

แผนปฏิบัติการบรรเทาภาวะน้ำท่วม

1 พฤษภาคม – 31 ตุลาคม 2564
ตามปฏิทินการบริหารจัดการทรัพยากรน้ำ

กำแพงเพชร เชียงราย เชียงใหม่
ตาก พะเยา แม่ฮ่องสอน
ลำปาง และลำพูน



จัดทำโดย :
ศูนย์อำนวยการติดตามและแก้ไขปัญหามลภาวะน้ำแล้งและภาวะน้ำท่วม
กรมทรัพยากรน้ำ ปี พ.ศ. 2564 – 2565



คำนำ

ประเทศไทยประสบกับภาวะน้ำท่วมเป็นประจำทุกปี โดยแต่ละปีมีระดับความรุนแรงที่แตกต่างกัน ทั้งนี้ขึ้นอยู่กับสภาพภูมิอากาศ ปริมาณฝน และสภาพภูมิประเทศที่เปลี่ยนแปลงไป โดยเฉพาะอย่างยิ่งในพื้นที่นอกเขตชลประทานที่ได้รับผลกระทบจากภาวะดังกล่าวโดยตรง เนื่องจากปริมาณน้ำและปริมาณฝนในพื้นที่ผันแปรตามสภาพภูมิอากาศ และสภาพทางอุทกวิทยา ดังนั้นเพื่อเป็นการบรรเทาความสูญเสียอันเนื่องมาจากภาวะน้ำท่วมในพื้นที่นอกเขตชลประทาน กรมทรัพยากรน้ำจึงจำเป็นต้องจัดทำแผนปฏิบัติการบรรเทาภาวะน้ำท่วมประจำปี 2564/2565 ของสำนักงานทรัพยากรน้ำภาค 1 เพื่อเป็นการเตรียมความพร้อม การกำหนดแผนงาน และมาตรการเชิงปฏิบัติด้านการบรรเทาภาวะวิกฤติในแต่ละพื้นที่

แผนปฏิบัติการบรรเทาภาวะน้ำท่วม ประจำปี 2564/2565 จัดทำเพื่อรองรับภาวะน้ำท่วม ในพื้นที่นอกเขตชลประทานที่คาดการณ์ว่าจะได้รับผลกระทบจากภาวะดังกล่าว โดยแผนปฏิบัติการฯ ฉบับนี้มีวัตถุประสงค์เพื่อให้เจ้าหน้าที่ของกรมทรัพยากรน้ำและผู้ที่เกี่ยวข้อง ทราบถึงกระบวนการปฏิบัติงาน การเตรียมความพร้อมด้านต่าง ๆ แผนปฏิบัติการบรรเทาภาวะน้ำท่วมและรายชื่อเจ้าหน้าที่ในการติดต่อประสานงานของสำนักงานทรัพยากรน้ำภาค 1

สุดท้ายนี้ ศูนย์ป้องกันวิกฤติน้ำ ขอขอบพระคุณทุกหน่วยงานภายในกรมทรัพยากรน้ำในการรวบรวมข้อมูลด้านต่างๆ โดยเฉพาะอย่างยิ่งสำนักงานทรัพยากรน้ำภาค 1 ที่ร่วมกันจัดทำแผนปฏิบัติการบรรเทาภาวะน้ำท่วมให้แล้วเสร็จ และเป็นไปตามวัตถุประสงค์ที่ได้กำหนดไว้

ศูนย์อำนวยการติดตามและแก้ไขปัญหาภาวะน้ำแล้งและภาวะน้ำท่วม
กรมทรัพยากรน้ำ

แผนปฏิบัติการบรรเทาภาวะน้ำท่วมในพื้นที่จังหวัดกำแพงเพชร เชียงราย เชียงใหม่

ตาก พะเยา แม่ฮ่องสอน ลำปาง และลำพูน

ตามปฏิทินการบริหารจัดการทรัพยากรน้ำ ของ สำนักงานทรัพยากรน้ำแห่งชาติ

เนื้อหา	หน้า
แผนปฏิบัติการบรรเทาภาวะน้ำท่วมในพื้นที่จังหวัดกำแพงเพชร เชียงราย เชียงใหม่ ตาก พะเยา แม่ฮ่องสอน ลำปาง และลำพูน	1
1. บทนำ	1
2. วัตถุประสงค์	1
3. ประโยชน์ที่ได้รับ	2
4. สรุปผลการให้ความช่วยเหลือของสำนักงานทรัพยากรน้ำภาค 1	2
ผลการให้ความช่วยเหลือพื้นที่ประสบปัญหาอุทกภัยตั้งแต่ ปี พ.ศ. 2560 - 2563	2
5. งบประมาณที่ได้รับการจัดสรร	3
6. ข้อมูลเชิงพื้นที่	3
6.1 พื้นที่รับผิดชอบของสำนักงานทรัพยากรน้ำภาค 1	3
6.2 พื้นที่เสี่ยงน้ำท่วม	3
7. ข้อมูลความพร้อมด้านอุปกรณ์/เครื่องมือ/อาคารชลศาสตร์	8
7.1 ความพร้อมด้านสถานีตรวจวัดสถานการณ์น้ำ	8
7.2 ความพร้อมด้านอุปกรณ์และเครื่องมือ	8
8. ข้อมูลความพร้อมด้านบุคลากร	11
8.1 เจ้าหน้าที่ด้านเฝ้าระวังสถานการณ์ด้านภาวะน้ำท่วมและภาวะน้ำแล้ง	11
8.2 เจ้าหน้าที่ด้านการปฏิบัติงานเชิงพื้นที่รายจังหวัด	11
8.3 รายชื่อผู้รู้ประจำสถานีเตือนภัยล่วงหน้าหลาก-ดินถล่มในพื้นที่	12
9. แผนปฏิบัติการบรรเทาภาวะน้ำท่วม	12
แผนปฏิบัติการเพื่อรับสถานการณ์น้ำท่วมหลากดินโคลนถล่มประจำเดือน พฤษภาคม - ตุลาคม 2564	12
ภาคผนวก 1 พื้นที่เสี่ยงน้ำท่วมเดือนพฤษภาคม – ตุลาคม ในขอบเขตสำนักงานทรัพยากรน้ำภาค 1	
ภาคผนวก 2 ความพร้อมด้านสถานีตรวจวัดสถานการณ์น้ำ (สถานี Early Warning โทรมมาตร กล้อง CCTV และสถานีอุตุ-อุทกวิทยา)	
ภาคผนวก 3 ความพร้อมด้านความมั่นคงของอ่างเก็บน้ำ	

แผนปฏิบัติการบรรเทาภาวะน้ำท่วมในพื้นที่จังหวัดกำแพงเพชร เชียงราย เชียงใหม่ ตาก พะเยา แม่ฮ่องสอน ลำปาง และลำพูน

1. บทนำ

กรมทรัพยากรน้ำ ในฐานะที่เป็นหน่วยงานปฏิบัติในสังกัดกระทรวงทรัพยากรธรรมชาติและสิ่งแวดล้อม มีภารกิจรับผิดชอบเกี่ยวกับทรัพยากรน้ำผิวดินในพื้นที่นอกเขตชลประทาน/พื้นที่เกษตรน้ำฝน จำนวน 117 ล้านไร่ ซึ่งศักยภาพด้านทรัพยากรน้ำของพื้นที่จะขึ้นอยู่กับปริมาณฝนที่ตกในพื้นที่เป็นหลัก เนื่องจากไม่มีแหล่งเก็บกักน้ำขนาดใหญ่และระบบชลประทาน ที่จะใช้สามารถควบคุมปริมาณน้ำและการใช้น้ำของพื้นที่ได้ ทำให้พื้นที่นอกเขตชลประทาน ต้องเผชิญเหตุกับปัญหาภัยพิบัติอันเกิดจากน้ำ ไม่ว่าจะเป็นปัญหาภาวะน้ำท่วมและปัญหาภาวะน้ำแล้ง และเนื่องจากปัจจัยของการเกิดเหตุวิกฤติน้ำในพื้นที่นอกเขตชลประทานไม่สามารถควบคุมได้ การเตรียมความพร้อมในการเผชิญเหตุจึงเป็นสิ่งสำคัญ เพื่อให้หน่วยงานมีความพร้อมในการช่วยเหลือประชาชนที่ได้รับความเดือดร้อนจากปัญหาวิกฤติน้ำได้อย่างมีประสิทธิภาพ ซึ่งกรมทรัพยากรน้ำ ได้รับการจัดสรรงบประมาณในการบริหารจัดการเพื่อรองรับสภาวะวิกฤติน้ำ ตั้งแต่ปีงบประมาณ พ.ศ. 2556 ถึงปัจจุบัน โดยได้จัดสรรงบประมาณดังกล่าว ลงสู่สำนักงานทรัพยากรน้ำภาค 1 เพื่อใช้ปฏิบัติงานให้ความช่วยเหลือประชาชนที่ได้รับความเดือดร้อนจากปัญหาภาวะน้ำแล้งและภาวะน้ำท่วม จึงต้องมีการจัดทำแผนปฏิบัติการบรรเทาภาวะน้ำแล้งและภาวะน้ำท่วม เพื่อใช้เป็นคู่มือในการปฏิบัติงานร่วมกับหน่วยงานที่เกี่ยวข้อง และทำให้การใช้จ่ายงบประมาณและผลการปฏิบัติงานช่วยเหลือประชาชนที่ได้รับความเดือดร้อนจากภัยพิบัติด้านน้ำเป็นไปอย่างมีประสิทธิภาพ

นอกจากนี้ สำนักงานทรัพยากรน้ำแห่งชาติ ซึ่งเป็นหน่วยงานกำกับนโยบายด้านทรัพยากรน้ำของประเทศ ได้กำหนดให้หน่วยงานที่เกี่ยวข้องปฏิบัติตามปฏิทินการบริหารจัดการทรัพยากรน้ำช่วงฤดูฝนและฤดูแล้ง โดยกรมทรัพยากรน้ำเป็นหนึ่งในหน่วยงานที่ต้องถือปฏิบัติตามปฏิทินดังกล่าว จึงจัดทำแผนปฏิบัติการบรรเทาภาวะน้ำแล้งและภาวะน้ำท่วม เพื่อตอบสนองนโยบายของสำนักงานทรัพยากรน้ำแห่งชาติ

2. วัตถุประสงค์

1) เพื่อเป็นการเตรียมความพร้อมในการรับมือกับภาวะน้ำแล้งและภาวะน้ำท่วมของกรมทรัพยากรน้ำ โดยเฉพาะการเตรียมความพร้อมของระบบปฏิบัติการเฝ้าระวังและเตือนภัยล่วงหน้าน้ำหลาก-ดินถล่ม (Early Warning System) ระบบตรวจวัดสถานการณ์น้ำทางไกลอัตโนมัติ อุปกรณ์เครื่องมือ (เครื่องสูบน้ำ รถบรรทุกน้ำ รถยนต์บรรทุก เรือท้องแบน) ความพร้อมด้านความมั่นคงแข็งแรงของอาคารชลศาสตร์ ความพร้อมของเจ้าหน้าที่ด้านการเฝ้าระวังสถานการณ์ เจ้าหน้าที่ด้านการปฏิบัติงานเชิงพื้นที่รายจังหวัด และรายชื่อผู้รู้ประจำสถานีเตือนภัยล่วงหน้าน้ำหลาก-ดินถล่มในพื้นที่

2) เพื่อให้กรมทรัพยากรน้ำ มีแผนปฏิบัติการบรรเทาภาวะน้ำแล้งและภาวะน้ำท่วม ที่ตอบสนองต่อการดำเนินงานตามมาตรการรองรับสถานการณ์ฤดูแล้งและฤดูฝนของสำนักงานทรัพยากรน้ำแห่งชาติ

3) เพื่อให้สำนักงานทรัพยากรน้ำภาค 1 มีแผนปฏิบัติการบรรเทาภาวะน้ำแล้งและภาวะน้ำท่วมของสำนักงานทรัพยากรน้ำภาค 1 ที่จะใช้เป็นคู่มือในการปฏิบัติงานเผชิญเหตุ โดยบูรณาการกับหน่วยงานที่

แผนปฏิบัติการบรรเทาภาวะน้ำท่วมในพื้นที่จังหวัดกำแพงเพชร เชียงราย เชียงใหม่ ตาก พะเยา แม่ฮ่องสอน ลำปาง และ ลำพูน

เกี่ยวข้องในพื้นที่รับผิดชอบ เช่น จังหวัด สำนักงานป้องกันและบรรเทาสาธารณภัยเขต สำนักงานป้องกันและบรรเทาสาธารณภัยจังหวัด สำนักงานทรัพยากรธรรมชาติและสิ่งแวดล้อมจังหวัด เป็นต้น

3. ประโยชน์ที่ได้รับ

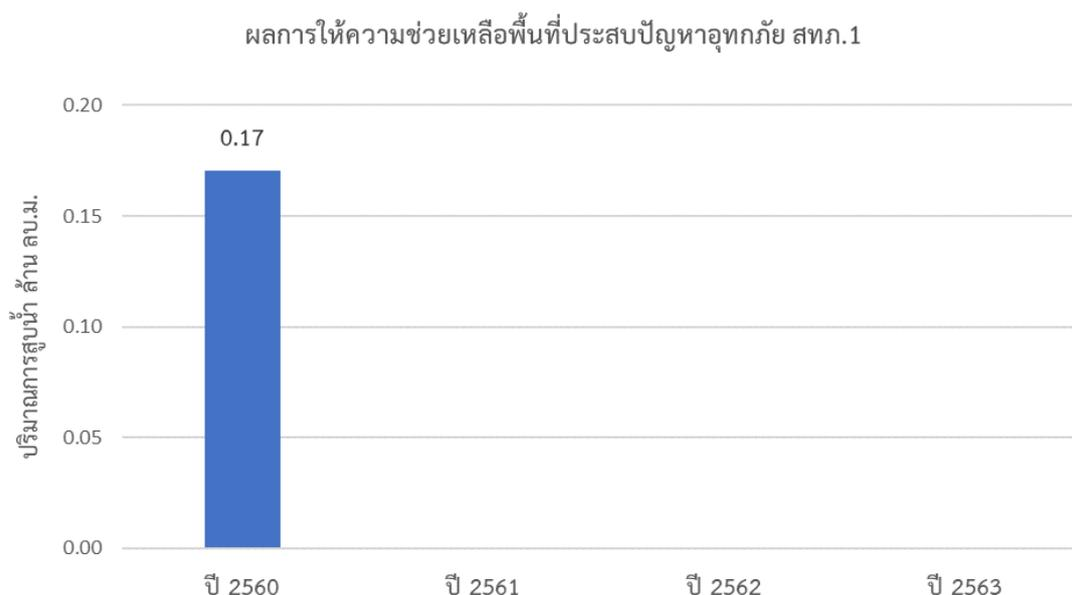
1) กรมทรัพยากรน้ำ โดยเฉพาะสำนักงานทรัพยากรน้ำภาค 1 มีความพร้อมที่จะปฏิบัติงานเผชิญเหตุกับปัญหาภัยพิบัติอันเกิดจากน้ำ และบูรณาการกับหน่วยงานที่เกี่ยวข้อง ในการให้ความช่วยเหลือประชาชนที่ได้รับผลกระทบจากปัญหาภาวะน้ำแล้งและภาวะน้ำท่วมได้อย่างทันต่อเหตุการณ์

2) กรมทรัพยากรน้ำ สามารถปฏิบัติงานที่ตอบสนองต่อปฏิทินการบริหารจัดการทรัพยากรน้ำช่วงฤดูฝน และฤดูแล้งของสำนักงานทรัพยากรน้ำแห่งชาติ

3) สำนักงานทรัพยากรน้ำภาค 1 มีคู่มือในการปฏิบัติงานเผชิญเหตุ โดยบูรณาการกับหน่วยงานที่เกี่ยวข้องได้อย่างมีประสิทธิภาพ

4. สรุปผลการให้ความช่วยเหลือของสำนักงานทรัพยากรน้ำภาค 1

ผลการให้ความช่วยเหลือพื้นที่ประสบปัญหาอุทกภัยตั้งแต่ ปี พ.ศ. 2560 - 2563



5. งบประมาณที่ได้รับการจัดสรร



หมายเหตุ : ปี 2563* ประเมินจากเกณฑ์การจัดสรร

ปี 2564** ประเมินจากงบทั้งปี

6. ข้อมูลเชิงพื้นที่

6.1 พื้นที่รับผิดชอบของสำนักงานทรัพยากรน้ำภาค 1

สำนักงานทรัพยากรน้ำภาค 1 มีพื้นที่รับผิดชอบ 8 จังหวัด ประกอบด้วย จังหวัดกำแพงเพชร เชียงราย เชียงใหม่ ตาก พะเยา แม่ฮ่องสอน ลำปาง และลำพูน รายละเอียดแสดงดังรูปที่ 1

6.2 พื้นที่เสี่ยงน้ำท่วม

6.2.1 พื้นที่เสี่ยงน้ำท่วมเดือนพฤษภาคม ประกอบด้วย

- 1) จังหวัดกำแพงเพชร จำนวน 1 อำเภอ ประกอบด้วย พรานกระต่าย
- 2) จังหวัดเชียงราย จำนวน 5 อำเภอ ประกอบด้วย เชียงของ ดอยหลวง เทิง แม่สรวย เวียงแก่น
- 3) จังหวัดเชียงใหม่ จำนวน 5 อำเภอ ประกอบด้วย จอมทอง เชียงดาว ฝาง แม่ฮาย อมก๋อย
- 4) จังหวัดตาก จำนวน 3 อำเภอ ประกอบด้วย พบพระ แม่ระมาด อุ้มผาง
- 5) จังหวัดพะเยา จำนวน 6 อำเภอ ประกอบด้วย จุน เชียงคำ ดอกคำใต้ ภูกามยาว ภูซาง เมืองพะเยา
- 6) จังหวัดแม่ฮ่องสอน จำนวน 1 อำเภอ ประกอบด้วย แม่ลาน้อย
- 7) จังหวัดลำปาง จำนวน 11 อำเภอ ประกอบด้วย เกาะคา กาว แจ้ห่ม เกิน เมืองปาน เมืองลำปาง แม่ทะ วังเหนือ สบปราบ เสริมงาม ห้างฉัตร
- 8) จังหวัดลำพูน จำนวน 2 อำเภอ ประกอบด้วย บ้านโฮ่ง ลี้

6.2.2 พื้นที่เสี่ยงน้ำท่วมเดือนมิถุนายน ประกอบด้วย

- 1) จังหวัดตาก จำนวน 3 อำเภอ ประกอบด้วย ท่าสองยาง พบพระ แม่ระมาด
- 2) จังหวัดแม่ฮ่องสอน จำนวน 1 อำเภอ ประกอบด้วย สบเมย

6.2.3 พื้นที่เสี่ยงน้ำท่วมเดือนกรกฎาคม ประกอบด้วย

- 1) จังหวัดกำแพงเพชร จำนวน 1 อำเภอ ประกอบด้วย ขาณุวรลักษบุรี
- 2) จังหวัดเชียงราย จำนวน 11 อำเภอ ประกอบด้วย เชียงของ เชียงแสน ดอยหลวง เทิง พาน เมืองเชียงราย แม่จัน แม่สรวย แม่สาย เวียงแก่น เวียงป่าเป้า
- 3) จังหวัดเชียงใหม่ จำนวน 3 อำเภอ ประกอบด้วย ฝาง แม่เอย สะเมิง
- 4) จังหวัดตาก จำนวน 4 อำเภอ ประกอบด้วย ท่าสองยาง พบพระ แม่ระมาด แม่สอด
- 5) จังหวัดพะเยา จำนวน 7 อำเภอ ประกอบด้วย เชียงคำ เชียงม่วน ดอกคำใต้ ปง ภูซาง เมืองพะเยา
- 6) จังหวัดแม่ฮ่องสอน จำนวน 5 อำเภอ ประกอบด้วย ขุนยวม ปาย เมืองแม่ฮ่องสอน แม่สะเรียง สบเมย
- 7) จังหวัดลำปาง จำนวน 2 อำเภอ ประกอบด้วย งาว แม่เมาะ

6.2.4 พื้นที่เสี่ยงน้ำท่วมเดือนสิงหาคม ประกอบด้วย

- 1) จังหวัดเชียงราย จำนวน 17 อำเภอ ประกอบด้วย ขุนตาล เชียงของ เชียงแสน ดอยหลวง เทิง ป่าแดด พญาเม็งราย พาน เมืองเชียงราย แม่จัน แม่ลาว แม่สรวย แม่สาย เวียงแก่น เวียงชัย เวียงเชียงรุ้ง เวียงป่าเป้า
- 2) จังหวัดเชียงใหม่ จำนวน 12 อำเภอ ประกอบด้วย กัลยาณิวัฒนา เชียงดาว ไชยปราการ ฝาง แม่แจ่ม แม่แตง แม่อน แม่เอย เวียงแหง สะเมิง หางดง ฮอด
- 3) จังหวัดตาก จำนวน 4 อำเภอ ประกอบด้วย ท่าสองยาง พบพระ แม่ระมาด อุ้มผาง
- 4) จังหวัดพะเยา จำนวน 5 อำเภอ ประกอบด้วย เชียงคำ เชียงม่วน ดอกคำใต้ ปง ภูซาง
- 5) จังหวัดแม่ฮ่องสอน จำนวน 7 อำเภอ ประกอบด้วย ขุนยวม ปางมะผ้า ปาย เมืองแม่ฮ่องสอน แม่ลาน้อย แม่สะเรียง สบเมย
- 6) จังหวัดลำปาง จำนวน 3 อำเภอ ประกอบด้วย งาว เมืองปาน วังเหนือ

6.2.5 พื้นที่เสี่ยงน้ำท่วมเดือนกันยายน ประกอบด้วย

- 1) จังหวัดกำแพงเพชร จำนวน 3 อำเภอ ประกอบด้วย ขาณุวรลักษบุรี คลองลาน เมืองกำแพงเพชร
- 2) จังหวัดเชียงราย จำนวน 7 อำเภอ ประกอบด้วย เชียงของ เชียงแสน เทิง เมืองเชียงราย แม่จัน แม่ฟ้าหลวง แม่สาย
- 3) จังหวัดเชียงใหม่ จำนวน 13 อำเภอ ประกอบด้วย จอมทอง เชียงดาว ไชยปราการ ดอยเต่า ฝาง แม่แจ่ม แม่แตง แม่อน แม่เอย เวียงแหง สะเมิง อมก๋อย ฮอด
- 4) จังหวัดตาก จำนวน 3 อำเภอ ประกอบด้วย ท่าสองยาง แม่ระมาด แม่สอด

5) จังหวัดพะเยา จำนวน 6 อำเภอ ประกอบด้วย จุน เชียงคำ เชียงม่วน ดอกคำใต้ ภูกามยาว เมืองพะเยา

6) จังหวัดแม่ฮ่องสอน จำนวน 5 อำเภอ ประกอบด้วย ปางมะผ้า เมืองแม่ฮ่องสอน แม่ลาน้อย แม่สะเรียง สบเมย

7) จังหวัดลำปาง จำนวน 4 อำเภอ ประกอบด้วย เมืองปาน แม่ทะ วังเหนือ สบปราบ

8) จังหวัดลำพูน จำนวน 1 อำเภอ ประกอบด้วย เมืองลำพูน

6.2.6 พื้นที่เสี่ยงน้ำท่วมเดือนตุลาคม ประกอบด้วย

1) จังหวัดกำแพงเพชร จำนวน 5 อำเภอ ประกอบด้วย ขาณุวรลักษบุรี คลองลาน บึงสามัคคี ปางศิลาทอง พรานกระต่าย

2) จังหวัดเชียงราย จำนวน 4 อำเภอ ประกอบด้วย เชียงแสน ดอยหลวง แม่จัน แม่สาย

3) จังหวัดเชียงใหม่ จำนวน 13 อำเภอ ประกอบด้วย จอมทอง เชียงดาว ดอย แม่แตง แม่ริม แม่วาง แม่ออน เวียงแหง สะเมิง สันกำแพง สันป่าตอง หางดง อมก๋อย

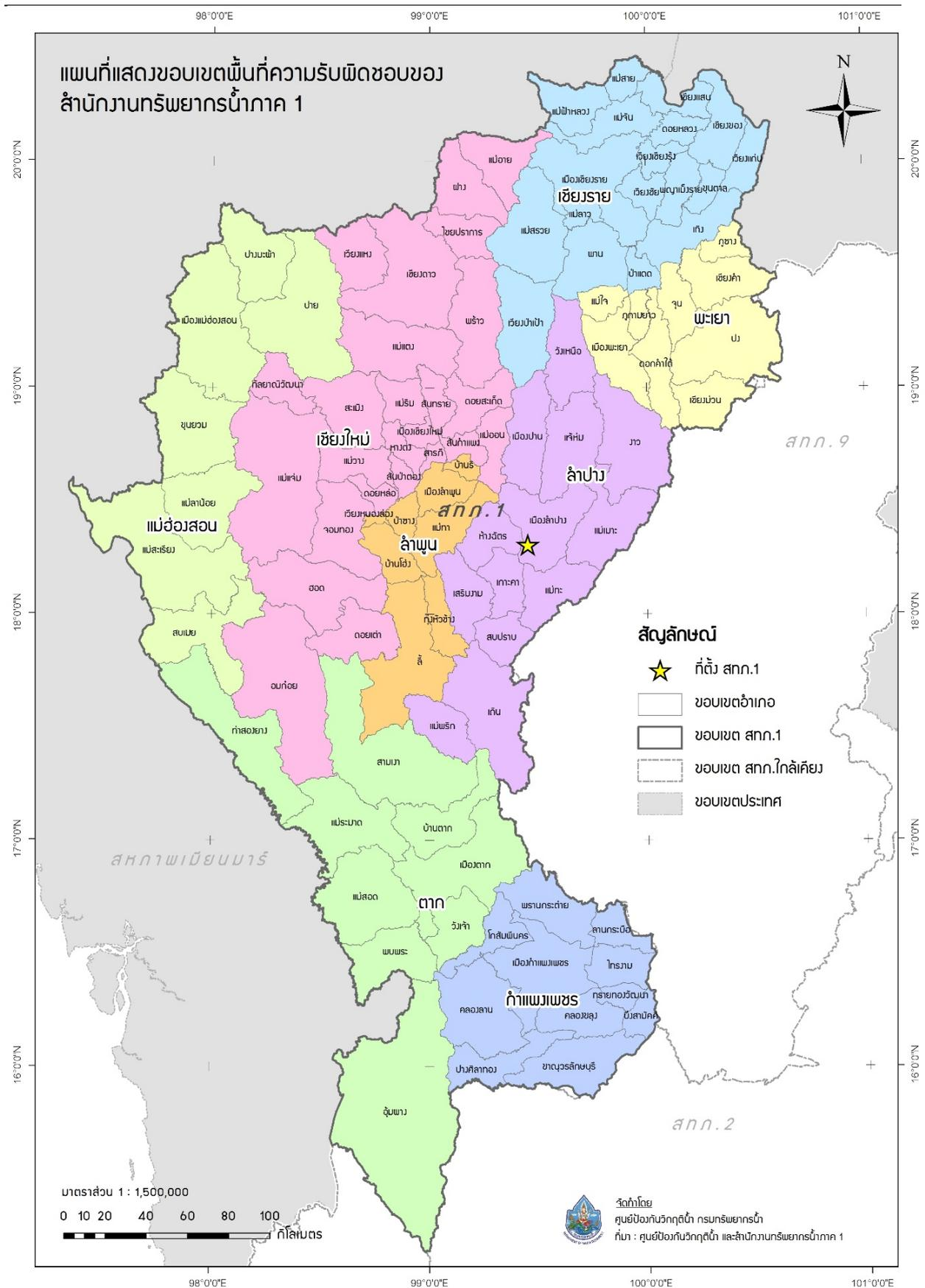
4) จังหวัดตาก จำนวน 2 อำเภอ ประกอบด้วย บ้านตาก เมืองตาก

5) จังหวัดลำปาง จำนวน 3 อำเภอ ประกอบด้วย เถิน เมืองปาน เมืองลำปาง

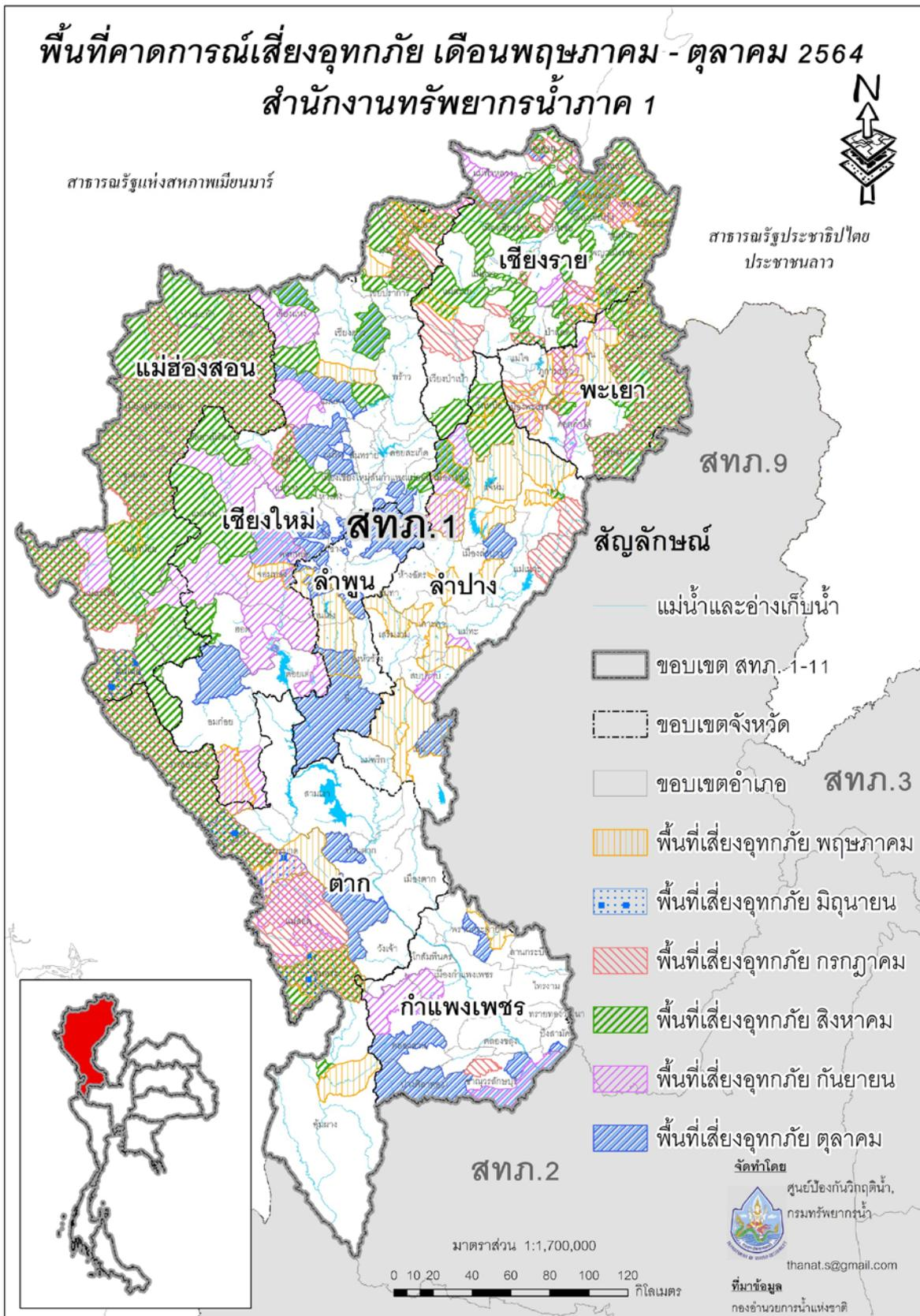
6) จังหวัดลำพูน จำนวน 7 อำเภอ ประกอบด้วย บ้านธิ บ้านโฮ้ง ป่าซาง เมืองลำพูน แม่ทา ลี้ เวียงหนองล่อง

รายละเอียดแสดงดังรูปที่ 2 และสรุปรายละเอียดระดับตำบลแสดงในภาคผนวก 1

แผนปฏิบัติการบรรเทาภาวะน้ำท่วมในพื้นที่จังหวัดกำแพงเพชร เชียงราย เชียงใหม่ ตาก พะเยา แม่ฮ่องสอน ลำปาง และ ลำพูน



รูปที่ 1 ขอบเขตพื้นที่ความรับผิดชอบของสำนักงานทรัพยากรน้ำภาค 1



รูปที่ 2 พื้นที่เสี่ยงน้ำท่วมในขอบเขตของสำนักงานทรัพยากรน้ำภาค 1

7. ข้อมูลความพร้อมด้านอุปกรณ์/เครื่องมือ/อาคารชลศาสตร์

7.1 ความพร้อมด้านสถานีตรวจวัดสถานการณ์น้ำ จำนวน 873 สถานี ประกอบด้วย

1) ระบบปฏิบัติการเฝ้าระวังและเตือนภัยล่วงหน้าน้ำหลาก-ดินถล่ม (Early Warning System) จำนวน 647 สถานี (<http://ews.dwr.go.th/ews/>)

2) ระบบตรวจวัดสถานการณ์น้ำทางไกลอัตโนมัติ (โทรมาตร) จำนวน 83 สถานี และระบบกล้อง CCTV จำนวน 11 สถานี สถานีอุตุ-อุทกวิทยา จำนวน 132 สถานี (รายละเอียดแสดงดังรูปที่ 3 และรายละเอียดของสถานีตรวจวัดสภาพน้ำทางไกลอัตโนมัติระบบกล้อง CCTV และสถานีอุตุ-อุทกวิทยาใน ภาคผนวก 2 และสามารถดูรายละเอียดได้ที่เว็บไซต์ <http://mekhala.dwr.go.th/>)

7.2 ความพร้อมด้านอุปกรณ์และเครื่องมือ

1) เครื่องสูบน้ำ จำนวน 25 เครื่อง ใช้งานได้ 23 เครื่อง ประกอบด้วย

- เครื่องสูบน้ำขนาด 8 นิ้ว จำนวน 4 เครื่อง (ใช้งานได้ 4 เครื่อง)
- เครื่องสูบน้ำขนาด 10 นิ้ว จำนวน 5 เครื่อง (ใช้งานได้ 4 เครื่อง)
- เครื่องสูบน้ำขนาด 12 นิ้ว จำนวน 15 เครื่อง (ใช้งานได้ 14 เครื่อง)
- เครื่องสูบน้ำขนาด 30 นิ้ว จำนวน 1 เครื่อง (ใช้งานได้ 1 เครื่อง)

2) รถบรรทุก จำนวน 10 คัน ใช้งานได้ 10 คัน ประกอบด้วย

- รถยนต์บรรทุก 6 ล้อ จำนวน 6 คัน (ใช้งานได้ 6 คัน)
- รถยนต์บรรทุกน้ำ ขนาด 6,000 ลิตร จำนวน 3 คัน (ใช้งานได้ 3 คัน)
- รถยนต์บรรทุก 6 ล้อ พร้อมเครน จำนวน 1 คัน (ใช้งานได้ 1 คัน)

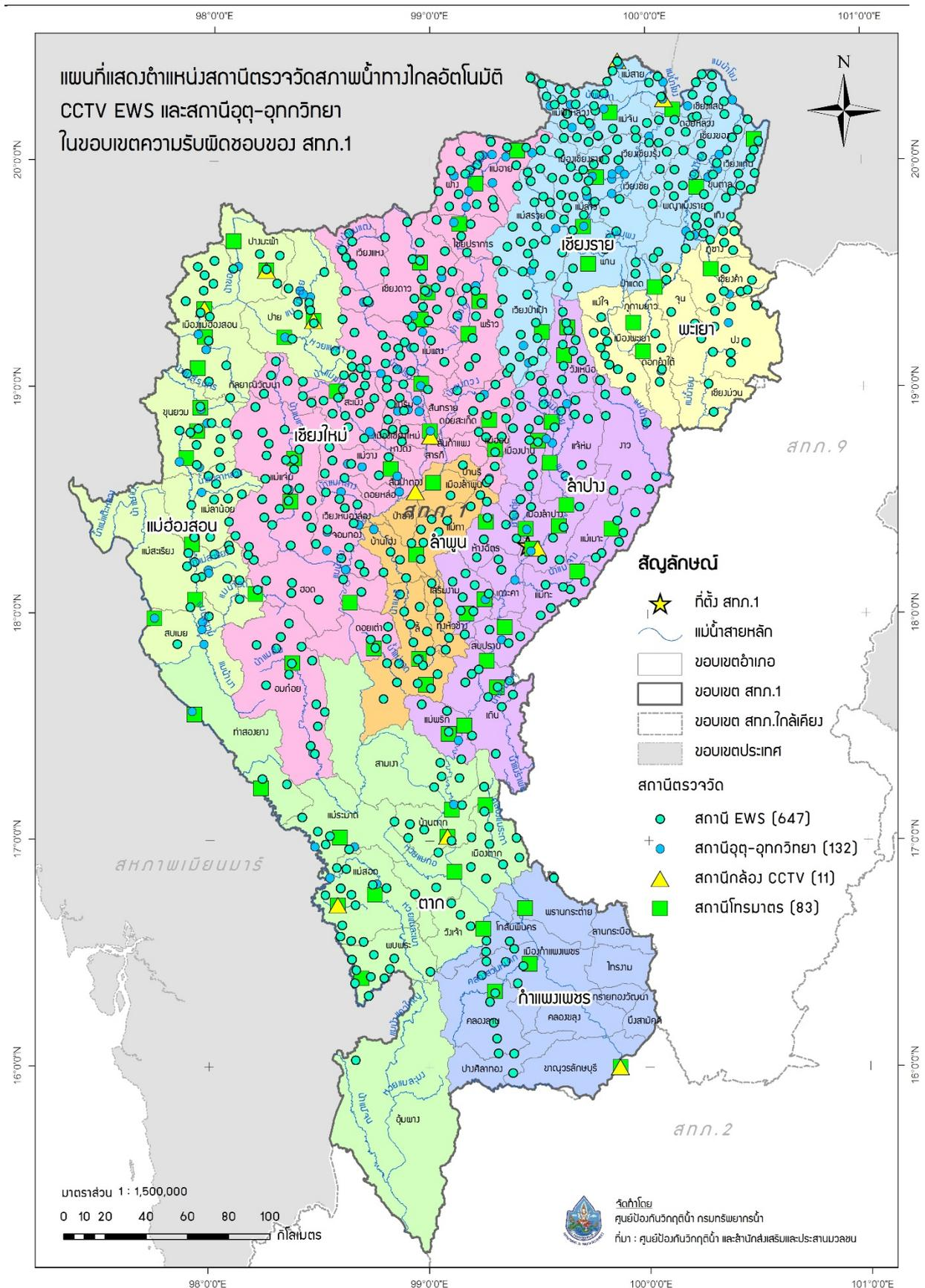
3) เรือ จำนวน 4 ลำ ใช้งานได้ 4 ลำ ประกอบด้วย

- เรือไฟเบอร์ ผ้าใบ จำนวน 1 ลำ (ใช้งานได้ 1 ลำ)
- เรือตรวจการ จำนวน 1 ลำ (ใช้งานได้ 1 ลำ)

4) ความพร้อมด้านความมั่นคงของอ่างเก็บน้ำ จำนวน 30 แห่ง (ใช้งานได้ 27 แห่ง)

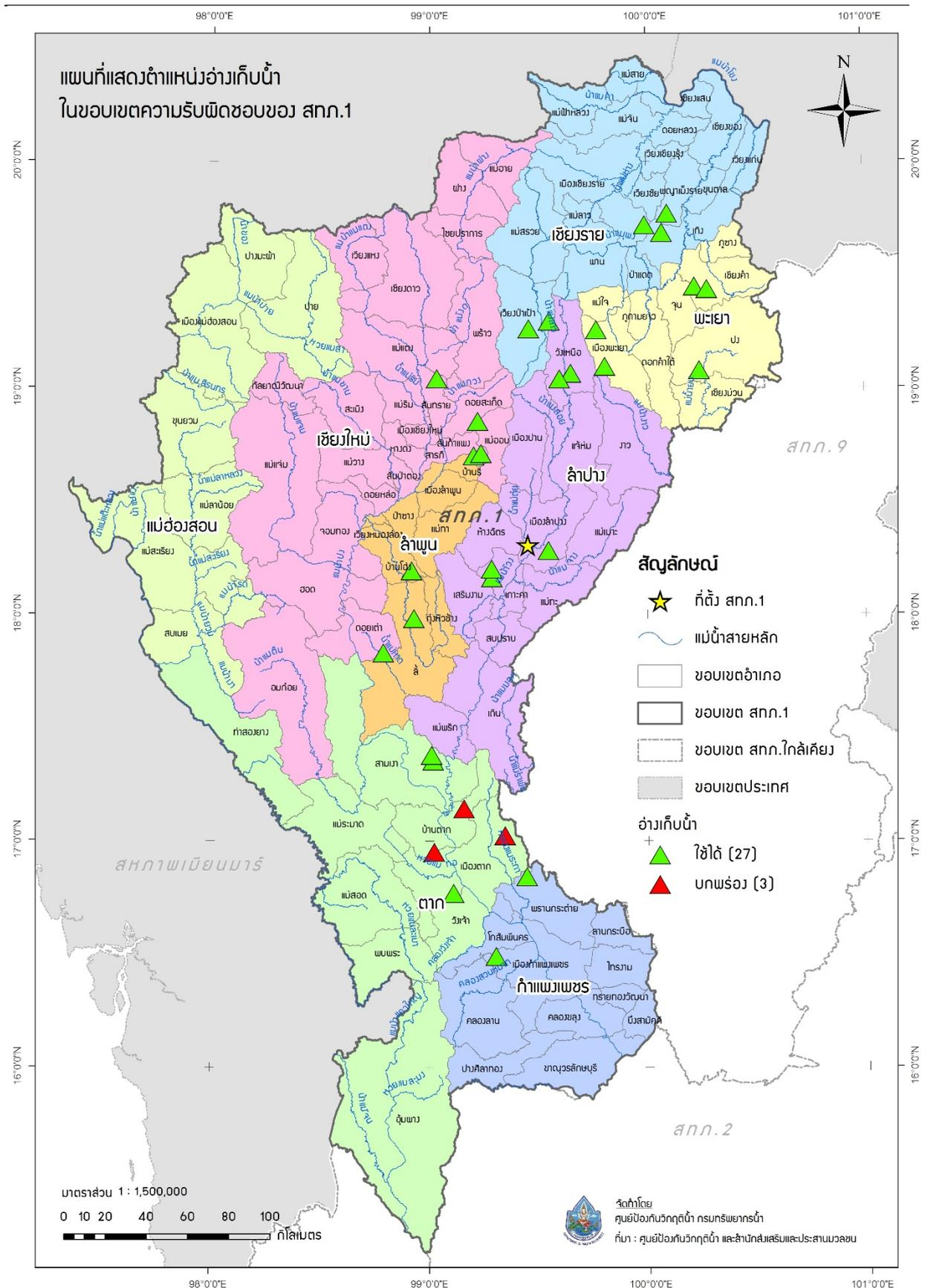
รายละเอียดของความพร้อมด้านความมั่นคงของอ่างเก็บน้ำแสดงดังรูปที่ 4 และรายละเอียดของความพร้อมด้านความมั่นคงของอ่างเก็บน้ำในภาคผนวก 3

แผนปฏิบัติการบรรเทาภาวะน้ำท่วมในพื้นที่จังหวัดกำแพงเพชร เชียงราย เชียงใหม่ ตาก พะเยา แม่ฮ่องสอน ลำปาง และ ลำพูน



รูปที่ 3 ตำแหน่งสถานีตรวจวัดสภาพน้ำทางไกลอัตโนมัติ CCTV EWS และสถานีอุตุ-อุทกวิทยา ในเขตพื้นที่ความรับผิดชอบของสำนักงานทรัพยากรน้ำภาค 1

แผนปฏิบัติการบรรเทาภาวะน้ำท่วมในพื้นที่จังหวัดกำแพงเพชร เชียงราย เชียงใหม่ ตาก พะเยา แม่ฮ่องสอน ลำปาง และ ลำพูน



รูปที่ 4 ตำแหน่งโครงการพัฒนาแหล่งน้ำประเภทอ่างเก็บน้ำในเขตพื้นที่ความรับผิดชอบของสำนักงานทรัพยากรน้ำภาค 1

8. ข้อมูลความพร้อมด้านบุคลากร

8.1 เจ้าหน้าที่ด้านเฝ้าระวังสถานการณ์ด้านภาวะน้ำท่วมและภาวะน้ำแล้ง จำนวน 14 ราย

ลำดับ	ชื่อ-นามสกุล	สถานที่	เบอร์โทรศัพท์
1	ว่าที่ ร.ท.สายรุ้ง กลุ่มเขียว	เชียงใหม่	089-2058164
2	นายพงศ์วิฒนะ สังขรนานนท์	เชียงใหม่	084-3674344
3	นายขวัญชัย แสงแก้ว	เชียงใหม่	097-1067278
4	นายชนาธิป สีสด	เชียงใหม่	081-3861691
5	นายอิทธิพัทธ์ โคมแดง	เชียงราย	089-2036721
6	นางสาวแสงดาว พรมตัน	เชียงราย	084-3788662
7	นางสาวผ่องอำไพ ชัยวร	เชียงราย	089-8358157
8	นายทองศักดิ์ นิรากรณ์	แม่ฮ่องสอน	089-2036724
9	นายสมชาย แก้วคำมา	แม่ฮ่องสอน	085-7165229
10	นางสาวศิริพันธ์ คงแก้ว	แม่ฮ่องสอน	093-2511594
11	นายมานพ ไทยหล่อ	เชียงใหม่	089-2036205
12	นายวิภาค แสนพวง	เชียงใหม่	081-5316417
13	นางสาวสุกัลยา สายจันยูร	เชียงใหม่	086-1873684
14	นายทรงกรด เพชรรัตน์	เชียงใหม่	098-1677245

8.2 เจ้าหน้าที่ด้านการปฏิบัติงานเชิงพื้นที่รายจังหวัด จำนวน 19 ราย

ลำดับ	ชื่อ-นามสกุล	สถานที่	เบอร์โทรศัพท์
1	นายศิริศักดิ์ เกษารัตน์	ลำปาง	099-2966954
2	นายเสน่ห์ สุวรรณศิริ	ลำปาง	081-8846957
3	นางยุพิน อุปนวล	ลำปาง	098-749 5445
4	นางสาวแพรวนภา วัจวน	ลำปาง	084-7524588
5	นายอินทวน เป็นบุญ	ลำปาง	081-8852153
6	นายเฉลิม หลวงขัน	ลำปาง	081-8824123
7	นายอมร กล่อมแก้ว	ลำปาง	081-8852710
8	นายจรูญ สิทธิวงศ์	ลำปาง	087-1808300
9	นายชล แสงบุญเรือง	ลำปาง	081-8886382
10	นายประสงค์ เสียงหวาน	ลำปาง	086-2121709
11	นายอำนาจ พรหมศิริ	ลำปาง	089-8504240
12	นายชัยวุฒิ แก้วใจ	ลำปาง	081-0255140
13	นายมานพ ครอบครอง	ลำปาง	081-8854583

แผนปฏิบัติการบรรเทาภาวะน้ำท่วมในพื้นที่จังหวัดกำแพงเพชร เชียงราย เชียงใหม่ ตาก พะเยา แม่ฮ่องสอน ลำปาง และ ลำพูน

14	นายสายชล ชุนวิเศษ	ลำปาง	086-7642301
15	นายสมัคร ปงจันตา	ลำปาง	085-7126614
16	นางสาวรัตนภรณ์ หล้าชุมภู	ลำปาง	094-6028910
17	นางสาวทศภัทร เกษารัตน์	ลำปาง	080-7536493
18	นายณัฐพงษ์ พูชื่น	ลำปาง	084-6156780
19	นายสรารุธ วรรณลักษณ์	ลำปาง	095-6759832

8.3 รายชื่อผู้รู้ประจำสถานีเตือนภัยล่วงหน้าน้ำหลาก-ดินถล่มในพื้นที่ จำนวน 647 ราย รายละเอียดของรายชื่อและเบอร์โทรศัพท์ผู้รู้ในภาคผนวก 2

9. แผนปฏิบัติการบรรเทาภาวะน้ำท่วม

แผนปฏิบัติการเพื่อรับสถานการณ์น้ำท่วมหลากดินโคลนถล่มประจำเดือนพฤษภาคม - ตุลาคม 2564 มีรายละเอียดดังรูปที่ 5 ประกอบด้วย

จุดที่	ตำบล	อำเภอ	จังหวัด	ขนาดเครื่องสูบน้ำ	จำนวน (เครื่อง)	ผู้รับผิดชอบ	เบอร์โทรศัพท์
1	บ้านเป้า	เมืองปาน	ลำปาง	3	2	นายอินทวน เป็นบุญ	081-8852153

แผนปฏิบัติการบรรเทาภาวะน้ำท่วมในพื้นที่จังหวัดกำแพงเพชร เชียงราย เชียงใหม่ ตาก พะเยา แม่ฮ่องสอน ลำปาง และ ลำพูน



รูปที่ 5 ตำแหน่งจุดติดตั้งเครื่องสูบน้ำช่วยเหลือน้ำท่วม ในเขตพื้นที่ความรับผิดชอบของ สำนักงานทรัพยากรน้ำภาค 1

ภาคผนวก 1

พื้นที่เสี่ยงน้ำท่วมเดือนพฤษภาคม – ตุลาคม

ในขอบเขตสำนักงานทรัพยากรน้ำภาค 1

พื้นที่เสี่ยงน้ำท่วมเดือนพฤษภาคม ในพื้นที่สำนักงานทรัพยากรน้ำภาค 1

จังหวัด	อำเภอ	ตำบล	พื้นที่เสี่ยงน้ำท่วม (ไร่)	
กำแพงเพชร	พรานกระต่าย	คุยบ้านโอง	34,677.34	
		วังตะแบก	38,105.38	
		ห้วยยั้ง	38,425.02	
เชียงราย	เชียงของ	ห้วยซ้อ	126,611.13	
		ดอยหลวง	108,525.13	
		เทิง	73,648.48	
			ศรีดอนไชย	19,695.00
			สันทรายงาม	16,024.53
			หวาง	43,290.47
			หนองแรด	22,397.61
			แม่สรวย	95,904.45
			เวียงแก่น	163,964.76
เชียงใหม่	จอมทอง	ดอยแก้ว	84,492.78	
		สบเตี๊ยะ	37,310.15	
		เชียงดาว	146,162.78	
		ฝาง	77,599.52	
			เวียง	35,586.25
			แม่ฮ่าย	80,462.35
			อมก๋อย	298,533.1087
			แม่ตื่น	298,533.1087
ตาก	พบพระ	คีรีราษฎร์	316,309.2106	
		ช่องแคบ	126,445.142	
		รวมไทยพัฒนา	62,616.31855	
		แม่ระมาด	116,986.2174	
			แม่จะเรา	66,734.23028
			แม่ระมาด	39,569.0458
			สามหมื่น	25,945.738
			อุ้มผาง	27,845.6609
พะเยา	จุน	จุน	86,074.16737	

พื้นที่เสี่ยงน้ำท่วมเดือนพฤษภาคม ในพื้นที่สำนักงานทรัพยากรน้ำภาค 1

จังหวัด	อำเภอ	ตำบล	พื้นที่เสี่ยงน้ำท่วม (ไร่)
		ทุ่งรวงทอง	46628.3513
		พระธาตุขิงแกง	48317.47593
		ห้วยข้าวกล้า	40977.86942
		ห้วยยางขาม	29495.93523
	เชียงคำ	เชียงบาน	27609.56336
		น้ำแวน	52536.89742
		อ่างทอง	50153.47561
	ดอกคำใต้	ดงสุวรรณ	36922.96178
		สว่างอารมณ์	16247.10467
		ห้วยลาน	52206.54336
	ภูกามยาว	ดงเจน	45550.3268
		แม่อิง	10504.16964
	ภูซาง	เชียงแรง	31104.92863
		ทุ่งกล้วย	61271.4205
		ป่าสัก	10425.61979
		ภูซาง	61020.30089
		สบง	20685.60254
	เมืองพะเยา	บ้านต๋อม	27090.54631
		บ้านต้า	58520.26463
		แม่ณาเรือ	68953.50899
แม่ฮ่องสอน	แม่ลาน้อย	แม่ลาหลวง	152136.6143
ลำปาง	เกาะคา	นาแสง	88482.347
		ไหล่หิน	59624.39554
	งาว	นาแก	47487.01812
		บ้านโป่ง	55910.41016
		บ้านร้อง	200803.0215
		ปงเตา	90756.56818
	แจ้ห่ม	ทุ่งผึ้ง	124786.6143

พื้นที่เสี่ยงน้ำท่วมเดือนพฤษภาคม ในพื้นที่สำนักงานทรัพยากรน้ำภาค 1

จังหวัด	อำเภอ	ตำบล	พื้นที่เสี่ยงน้ำท่วม (ไร่)
		ปงดอน	202236.1934
		เมืองมาย	94650.36961
		แม่สุก	76032.52422
		วิเชตนคร	30190.01867
	เถิน	เถินบุรี	50224.98108
		นาโป่ง	95380.77306
		แม่ถอด	195801.3355
		แม่ปะ	140720.9059
		แม่มอก	167647.3013
		แม่วะ	63429.93112
	เมืองปาน	แจ้ซ้อน	153311.8259
		ทุ่งกว่า	104787.3549
		บ้านขอ	150834.4463
	เมืองลำปาง	บ้านเป้า	30055.4531
		บ้านเสด็จ	59556.60545
		ปงแสนทอง	18892.73498
	แม่ทะ	สันดอนแก้ว	84837.94886
	วังเหนือ	วังซ้าย	38451.73983
		วังใต้	37845.09883
	สบปราบ	แม่กัวะ	62137.74492
	เสริมงาม	เสริมขวา	154245.6205
	ห้างฉัตร	หนองหล่ม	25465.92749
ลำพูน	บ้านโฮ้ง	บ้านโฮ้ง	49704.81446
		ป่าพดู	168790.3757
		ศรีเตี้ย	18667.75908
		หนองปลาสะวาย	43590.58847
	เถิน	แม่ต๋น	149079.6592
		ศรีวิชัย	164993.2381

พื้นที่เสี่ยงน้ำท่วมเดือนพฤษภาคม ในพื้นที่สำนักงานทรัพยากรน้ำภาค 1

จังหวัด	อำเภอ	ตำบล	พื้นที่เสี่ยงน้ำท่วม (ไร่)
รวม			7141828.081

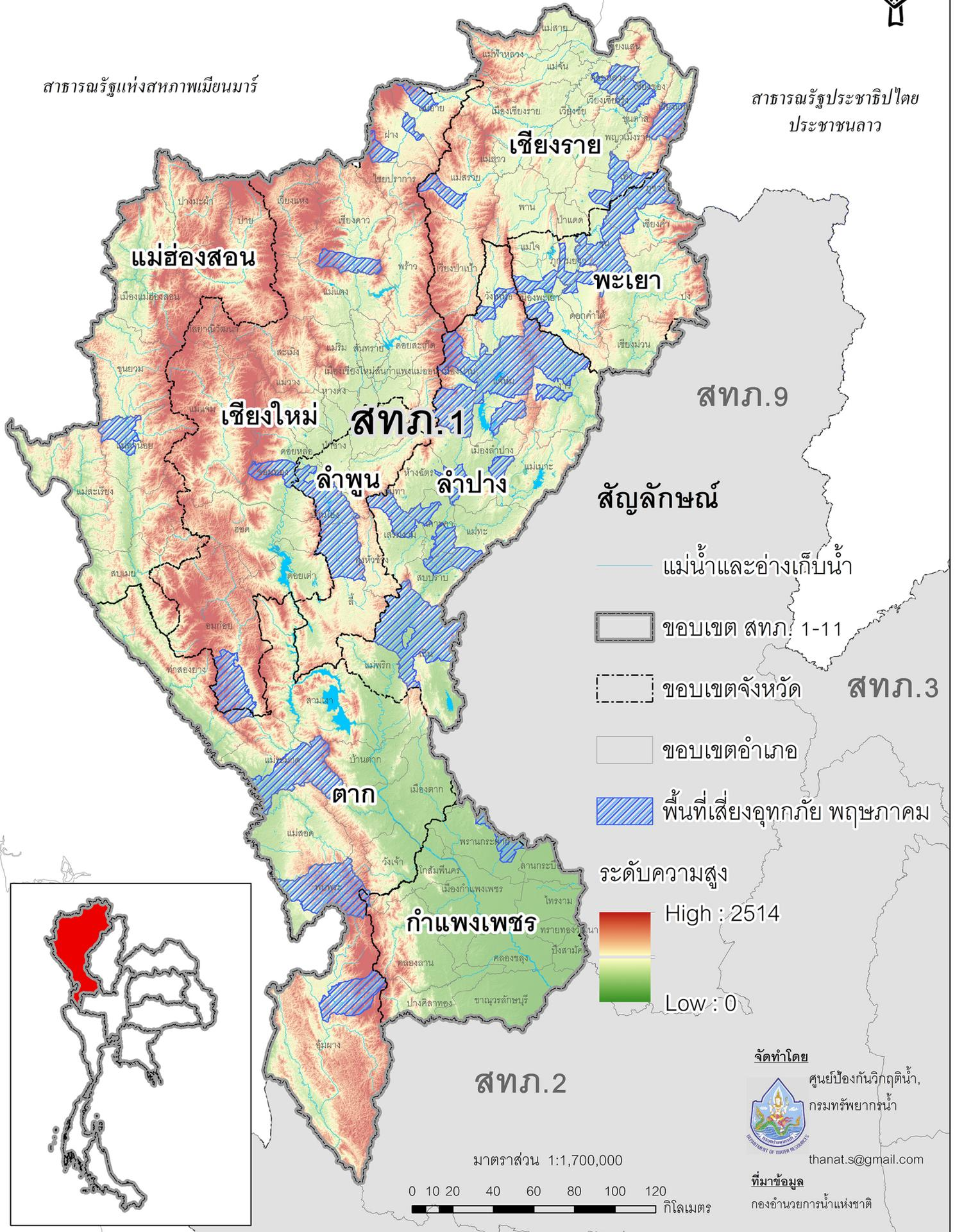
พื้นที่คาดการณ์เสี่ยงอุทกภัย เดือนพฤษภาคม 2564

สำนักงานทรัพยากรน้ำภาค 1



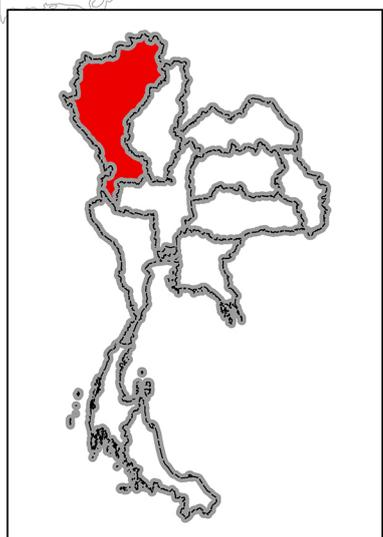
สาธารณรัฐแห่งสหภาพเมียนมา

สาธารณรัฐประชาธิปไตยประชาชนลาว




สัญลักษณ์

- แม่น้ำและอ่างเก็บน้ำ
- ขอบเขต สทภ. 1-11
- ขอบเขตจังหวัด สทภ.3
- ขอบเขตอำเภอ
- พื้นที่เสี่ยงอุทกภัย พฤษภาคม



สทภ.2

มาตราส่วน 1:1,700,000



จัดทำโดย ศูนย์ป้องกันวิกฤติน้ำ, กรมทรัพยากรน้ำ
thanat.s@gmail.com

ที่มาข้อมูล กองอำนวยการน้ำแห่งชาติ

พื้นที่เสี่ยงน้ำท่วมเดือนมิถุนายน ในพื้นที่สำนักงานทรัพยากรน้ำภาค 1

จังหวัด	อำเภอ	ตำบล	พื้นที่เสี่ยงน้ำท่วม (ไร่)
ตาก	ท่าสองยาง	แม่หละ	159,531.78
	พบพระ	ช่องแคบ	126,445.14
		รวมไทยพัฒนา	62,616.32
	แม่ระมาด	พระธาตุ	116,986.22
		แม่จะเรา	66,734.23
แม่ฮ่องสอน	สบเมย	สบเมย	181,218.85
รวม			713,532.53

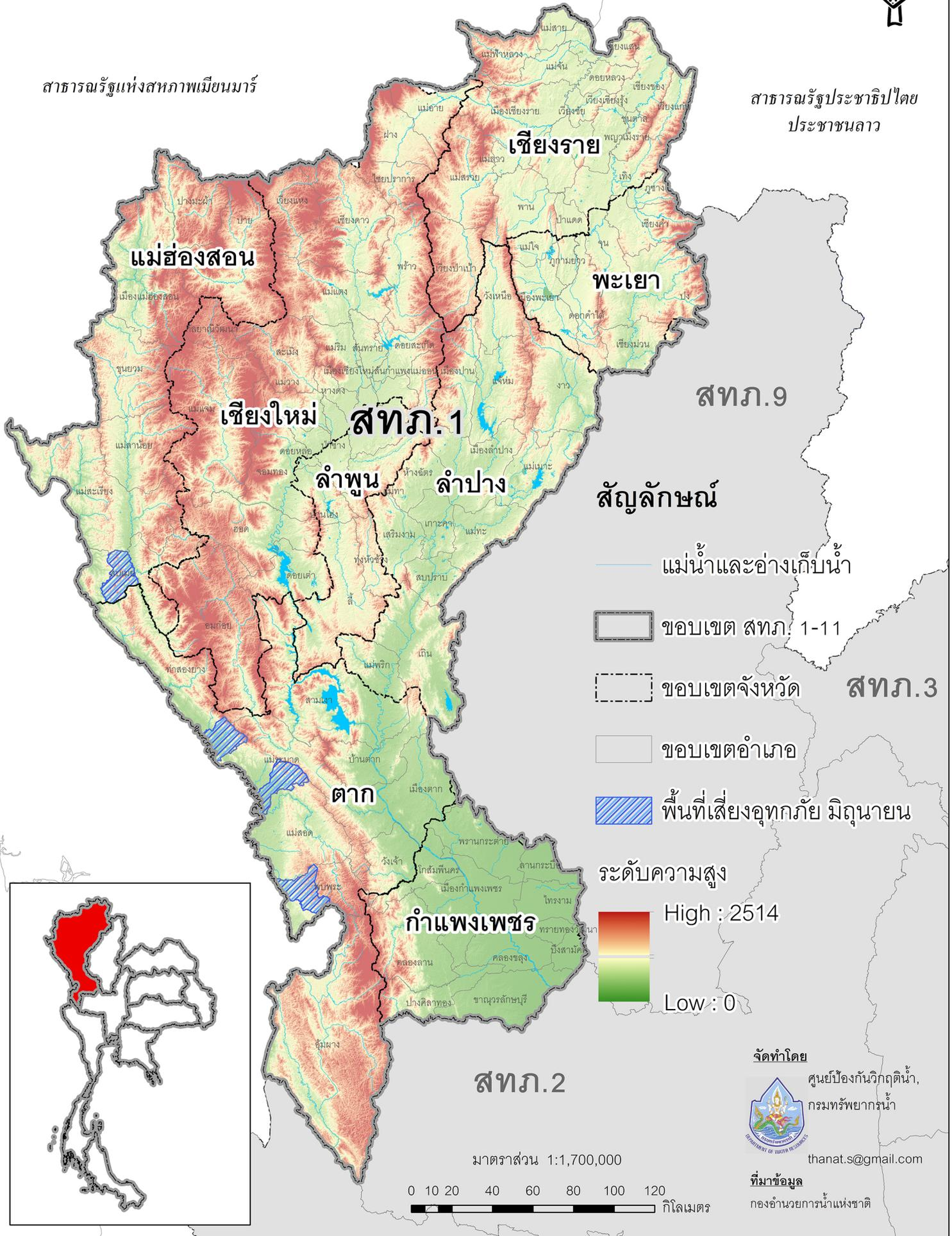
พื้นที่คาดการณ์เสี่ยงอุทกภัย เดือนมิถุนายน 2564

สำนักงานทรัพยากรน้ำภาค 1



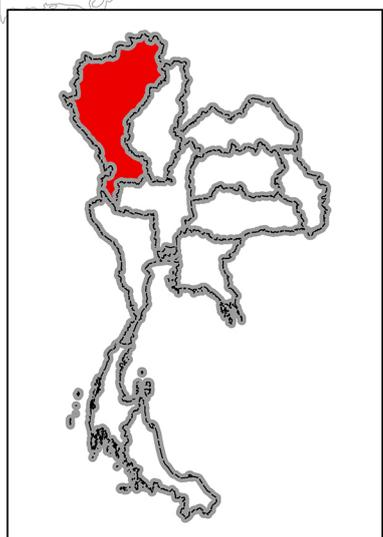
สาธารณรัฐแห่งสหภาพเมียนมา

สาธารณรัฐประชาธิปไตยประชาชนลาว



สัญลักษณ์

- แม่น้ำและอ่างเก็บน้ำ
- ขอบเขต สทภ. 1-11
- ขอบเขตจังหวัด สทภ.3
- ขอบเขตอำเภอ
- พื้นที่เสี่ยงอุทกภัย มิถุนายน



สทภ.2

มาตราส่วน 1:1,700,000



จัดทำโดย ศูนย์ป้องกันวิกฤติน้ำ, กรมทรัพยากรน้ำ
 thanat.s@gmail.com
 ที่มาข้อมูล กองอำนวยการน้ำแห่งชาติ

พื้นที่เสี่ยงน้ำท่วมเดือนกรกฎาคม ในพื้นที่สำนักงานทรัพยากรน้ำภาค 1

จังหวัด	อำเภอ	ตำบล	พื้นที่เสี่ยงน้ำท่วม (ไร่)
กำแพงเพชร	ชาณุวรลักษบุรี	วังสามหมอ	67,612.32
เชียงราย	เชียงของ	ศรีเมือง	52,434.32
		เวียง	69,500.54
		ห้วยซ้อ	126,611.13
	เชียงแสน	บ้านแซว	74,453.94
		ป่าสัก	28,957.52
		แม่เงิน	69,926.55
		โยนก	33,029.48
		เวียง	38,924.75
		ศรีดอนมูล	39,148.12
	ดอยหลวง	โชคชัย	108,525.13
	เทิง	จ้าว	50,072.36
		ตำบลเต่า	160,578.35
		แม่ลอย	55,522.09
		ศรีดอนไชย	19,695.00
		หนองแรด	22,397.61
	พาน	ทานตะวัน	53,715.06
		สันกลาง	33,972.26
	เมืองเชียงราย	นางแล	32,025.33
		ป่าอ้อดอนชัย	54,676.11
		แม่ข้าวต้ม	66,186.17
	แม่จัน	ป่าตึง	106,745.76
	แม่สรวย	ท่าก้อ	176,922.72
	แม่สาย	บ้านด้าย	20,443.09
		โป่งงาม	26,449.56
		โป่งผา	27,183.81
		ศรีเมืองชุม	26,607.78
	เวียงแก่น	ปอ	163,964.76

พื้นที่เสี่ยงน้ำท่วมเดือนกรกฎาคม ในพื้นที่สำนักงานทรัพยากรน้ำภาค 1

จังหวัด	อำเภอ	ตำบล	พื้นที่เสี่ยงน้ำท่วม (ไร่)
		ม่วงยาย	43,375.17
		ห้วยงาว	40,450.84
	เวียงป่าเป้า	สันสลี	189,840.33
เชียงใหม่	ฝาง	แม่ข้า	20,700.54
		แม่คะ	128,844.34
		เวียง	35,586.25
		สันทราย	25,406.67
	แม่อาয়	ท่าตอน	67,376.07
		บ้านหลวง	92,126.35
		แม่นาวาง	115,971.87
		แม่สาว	87,559.90
		แม่อาয়	80,462.35
		สันตันหม้อ	19,691.44
	สะเมิง	แม่สาบ	107,727.86
ตาก	ท่าสองยาง	ท่าสองยาง	198,065.30
		แม่ต๋าน	109,657.88
		แม่วะหลวง	253,997.69
		แม่สอง	290,722.11
		แม่หละ	159,531.78
		แม่อุสุ	204,069.91
	พบพระ	คีรีราษฎร์	316,309.21
		ช่องแคบ	126,445.14
		รวมไทยพัฒนา	62,616.32
		วาเลย์	48,980.69
	แม่ระมาด	ชนะเจ็้อ	202,113.07
	แม่สอด	ด่านแม่ละเมา	155,888.74
		ท่าสายลวด	39,023.05
		พระธาตุผาแดง	58,219.57

พื้นที่เสี่ยงน้ำท่วมเดือนกรกฎาคม ในพื้นที่สำนักงานทรัพยากรน้ำภาค 1

จังหวัด	อำเภอ	ตำบล	พื้นที่เสี่ยงน้ำท่วม (ไร่)
		พะวอ	344,448.52
		มหาวัน	64,047.14
		แม่กาษา	166,207.44
		แม่กู่	73,328.71
		แม่ตาว	17,576.45
		แม่ปะ	63,542.66
พะเยา	เชียงคำ	เจดีย์คำ	17,249.24
		ทุ่งผาสุข	10,070.62
		ฝายกวาง	103,750.94
		แม่ลาว	95,467.53
		ร่มเย็น	153,052.00
	เชียงม่วน	บ้านมาง	98,987.40
		สระ	251,218.40
	ดอกคำใต้	ดอกคำใต้	17,686.73
		สว่างอารมณ์	16,247.10
	ปง	ขุนควร	255,430.78
		ผาช้างน้อย	277,814.15
		ออย	82,350.15
	ภูกามยาว	ห้วยแก้ว	74,548.99
	ภูซาง	ป่าสัก	10,425.62
		ภูซาง	61,020.30
	เมืองพะเยา	ท่าจำปี	28,073.75
		บ้านต้า	58,520.26
		บ้านสาาง	17,549.35
		แม่ใส	19,198.81
		สันป่าม่วง	20,542.08
แม่ฮ่องสอน	ขุนยวม	ขุนยวม	321,632.26
		เมืองปอน	157,434.37

พื้นที่เสี่ยงน้ำท่วมเดือนกรกฎาคม ในพื้นที่สำนักงานทรัพยากรน้ำภาค 1

จังหวัด	อำเภอ	ตำบล	พื้นที่เสี่ยงน้ำท่วม (ไร่)
		แม่เงา	195,440.39
		แม่ยมน้อย	91,620.51
		แม่อุคอ	130,765.45
	ปาย	ทุ่งยาว	169,027.60
		โป่งสา	231,766.14
		เมืองแปง	366,332.89
		แม่นาเติง	214,074.97
		แม่ฮี้	155,751.84
		เวียงเหนือ	279,444.73
	เมืองแม่ฮ่องสอน	ผาบ่อง	216,801.43
		ห้วยปูลิง	359,335.72
		ห้วยโป่ง	285,759.75
		ห้วยผา	217,438.18
	แม่สะเรียง	แม่คง	669,102.97
		แม่สะเรียง	49,248.25
	สบเมย	แม่สามแลบ	192,353.12
		สบเมย	181,218.85
ลำปาง	งาว	แม่ตีบ	153,892.26
	แม่เมาะ	จางเหนือ	238,964.63
รวม			12,362,803.56

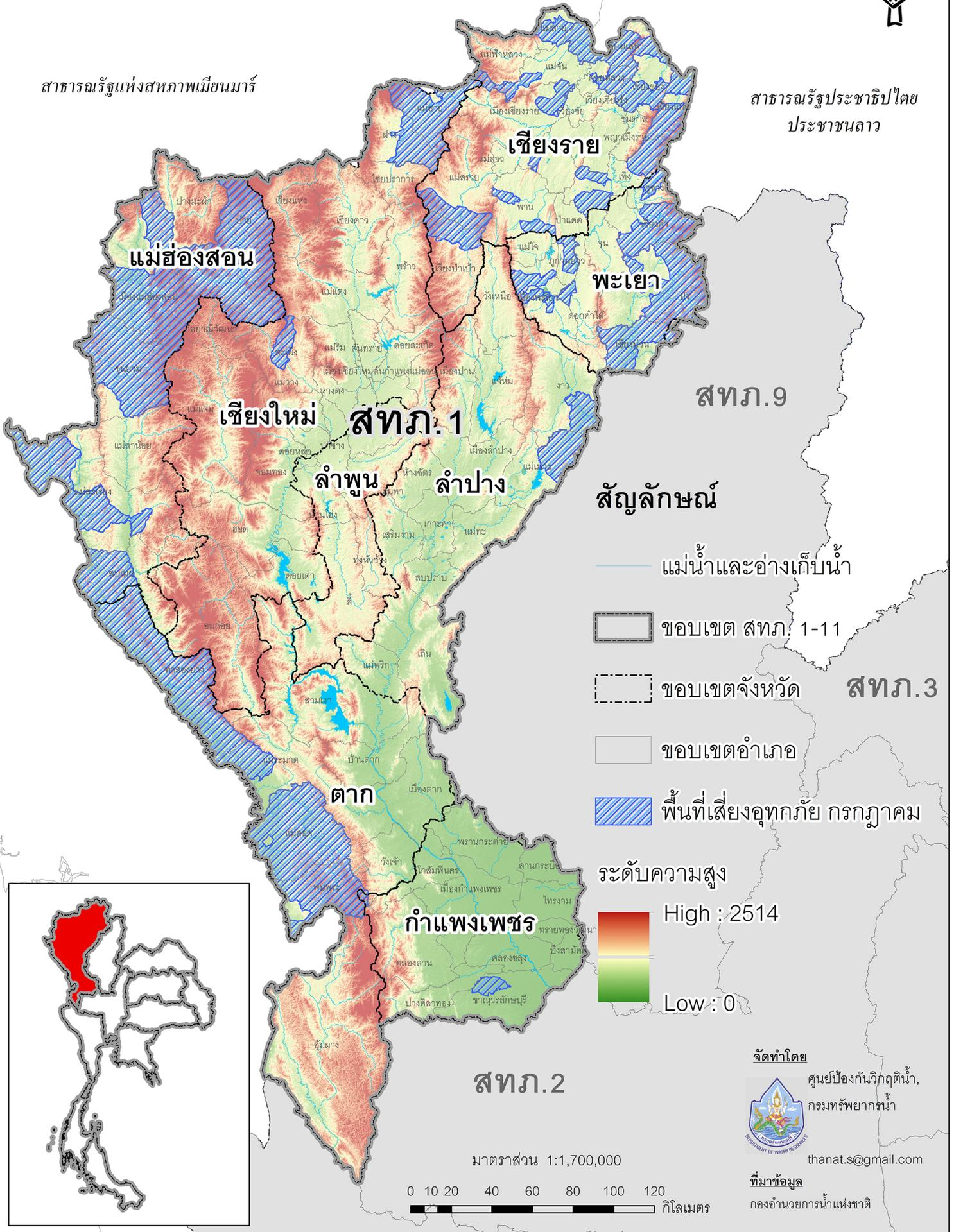
พื้นที่คาดการณ์เสี่ยงอุทกภัย เดือนกรกฎาคม 2564

สำนักงานทรัพยากรน้ำภาค 1



สาธารณรัฐแห่งสหภาพเมียนมา

สาธารณรัฐประชาธิปไตยประชาชนลาว



พื้นที่เสี่ยงน้ำท่วมเดือนสิงหาคม ในพื้นที่สำนักงานทรัพยากรน้ำภาค 1

จังหวัด	อำเภอ	ตำบล	พื้นที่เสี่ยงน้ำท่วม (ไร่)
เชียงราย	ขุนตาล	ต้า	41,811.38
		ป่าตาล	35,471.94
		ยางหอม	86,216.82
	เชียงของ	ครึ่ง	52,434.32
		ริมโขง	52,854.93
		เวียง	69,500.54
		ศรีดอนชัย	80,848.82
		สถาน	63,872.27
	เชียงแสน	บ้านแซว	74,453.94
		แม่เงิน	69,926.55
		โยนก	33,029.48
		ศรีดอนมูล	39,148.12
	ดอยหลวง	โชคชัย	108,525.13
		ปงน้อย	46,003.16
		หนองป่าก่อ	43,699.98
	เทิง	เชียงเคี่ยน	46,003.19
		ตำบลเต่า	160,578.35
		แม่ลอย	55,522.09
		เวียง	73,648.48
		ศรีดอนไชย	19,695.00
		สันทรายงาม	16,024.53
		หวาง	43,290.47
	ป่าแดด	ป่าแดด	37,503.96
		สันมะค่า	25,414.06
	พญาเม็งราย	แม่เปา	69,640.93
	พาน	เจริญเมือง	31,131.79
		ดอยงาม	17,357.79
		ทานตะวัน	53,715.06

พื้นที่เสี่ยงน้ำท่วมเดือนสิงหาคม ในพื้นที่สำนักงานทรัพยากรน้ำภาค 1

จังหวัด	อำเภอ	ตำบล	พื้นที่เสี่ยงน้ำท่วม (ไร่)
		ธารทอง	27,990.68
		แม่ฮ่อม	57,229.07
		สันติสุข	12,647.97
		ห้วยงิ้ว	20,515.65
	เมืองเชียงราย	ท่าสาย	30,564.12
		นางแล	32,025.33
		บ้านดู่	66,374.54
		ป่าอ้อดอนชัย	54,676.11
		แม่ยาว	189,864.07
		สันทราย	11,780.14
		ห้วยชมภู	182,564.46
	แม่จัน	จอมสวรรค์	14,304.69
		จันจว้าใต้	28,445.27
		ท่าข้าวเปลือก	63,937.94
		ป่าซาง	31,596.22
		ป่าตึง	106,745.76
		แม่คำ	21,001.18
		แม่จัน	59,166.84
		ศรีค้ำ	21,875.26
		สันทราย	24,163.68
	แม่ลาว	จอมหมอกแก้ว	18,653.73
	แม่สรวย	ป่าแดด	145,407.71
		แม่สรวย	96,714.04
		ศรีถ้อย	95,904.45
	แม่สาย	เกาะช้าง	28,917.78
		โป่งผา	27,183.81
		เวียงพางคำ	19,378.87
	เวียงแก่น	ท่าข้าม	39,463.77

พื้นที่เสี่ยงน้ำท่วมเดือนสิงหาคม ในพื้นที่สำนักงานทรัพยากรน้ำภาค 1

จังหวัด	อำเภอ	ตำบล	พื้นที่เสี่ยงน้ำท่วม (ไร่)
		ปอ	163,964.76
		ม่วงยาย	43,375.17
		หล่ายงาว	40,450.84
	เวียงชัย	ดอนศิลา	61,673.28
	เวียงเชียงรุ้ง	ดงมหาวัน	46,158.60
		ทุ่งก่อ	64,103.98
		ป่าซาง	57,200.02
	เวียงป่าเป้า	แม่เจดีย์ใหม่	159,778.36
เชียงใหม่	กัลยาณิวัฒนา	แจ่มหลวง	121,055.45
		บ้านจันทร์	107,651.15
		แม่แดด	96,973.58
	เชียงดาว	ปิงโค้ง	212,229.89
		เมืองคอง	178,487.87
	ไชยปราการ	แม่ทะลบ	61,435.46
		หนองบัว	54,245.08
	ฝาง	โป่งน้ำร้อน	50,201.77
		ม่อนปิ่น	143,085.36
		แม่ข่า	20,700.54
		แม่คะ	128,844.34
		เวียง	35,586.25
		สันทราย	25,406.67
	แม่แจ่ม	ช่างเคิ่ง	117,113.13
		ท่าผา	69,138.88
		ปางหินฝน	154,214.29
		แม่ศึก	430,416.61
	แม่แตง	บ้านเป้า	96,636.35
	แม่ออน	ออนเหนือ	52,061.49
	แม่อาয়	มะลิกา	31,212.42

พื้นที่เสี่ยงน้ำท่วมเดือนสิงหาคม ในพื้นที่สำนักงานทรัพยากรน้ำภาค 1

จังหวัด	อำเภอ	ตำบล	พื้นที่เสี่ยงน้ำท่วม (ไร่)
		แม่นาวาง	115,971.87
		แม่สาว	87,559.90
		แม่อาย	80,462.35
	เวียงแหง	เปียงหลวง	123,671.86
	สะเมิง	แม่สาบ	107,727.86
		สะเมิงใต้	180,752.45
	หางดง	บ้านปง	64,061.28
	ฮอด	บ่อสลี	147,044.30
ตาก	ท่าสองยาง	ท่าสองยาง	198,065.30
		แม่ต๋าน	109,657.88
		แม่วะหลวง	253,997.69
		แม่สอง	290,722.11
		แม่หละ	159,531.78
		แม่อุสุ	204,069.91
	พบพระ	คีรีราษฎร์	316,309.21
		ช่องแคบ	126,445.14
		พบพระ	61,625.57
		รวมไทยพัฒนา	62,616.32
		วาเลย์	48,980.69
	แม่ระมาด	ชะเนงู้อ	202,113.07
	อุ้มผาง	แม่กลอง	36,992.60
พะเยา	เชียงคำ	เจดีย์คำ	17,249.24
		เชียงบาน	27,609.56
		ฝายกวาง	103,750.94
		แม่ลาว	95,467.53
		ร่มเย็น	153,052.00
		เวียง	6,517.20
		ห้วยวน	8,958.64

พื้นที่เสี่ยงน้ำท่วมเดือนสิงหาคม ในพื้นที่สำนักงานทรัพยากรน้ำภาค 1

จังหวัด	อำเภอ	ตำบล	พื้นที่เสี่ยงน้ำท่วม (ไร่)
	เชียงม่วน	เชียงม่วน	85,863.04
		บ้านมาง	98,987.40
		สระ	251,218.40
	ดอกคำใต้	ดอกคำใต้	17,686.73
		ดอนศรีชุม	16,729.83
		บุญเกิด	10,416.95
		สว่างอารมณ์	16,247.10
	ปง	ขุนควร	255,430.78
		ควร	42,754.72
		จิม	115,325.04
		นาปรัง	57,881.98
		ผาช้างน้อย	277,814.15
		ออย	82,350.15
	ภูซาง	เชียงแรง	31,104.93
		ทุ่งกล้วย	61,271.42
		ป่าสัก	10,425.62
		ภูซาง	61,020.30
		สบบง	20,685.60
แม่ฮ่องสอน	ขุนยวม	ขุนยวม	321,632.26
		เมืองปอน	157,434.37
		แม่เงา	195,440.39
		แม่ยวมน้อย	91,620.51
		แม่อุคอ	130,765.45
	ปางมะผ้า	ถ้ำลอด	149,415.73
		นาปู่ป้อม	217,169.69
		ปางมะผ้า	128,136.04
		สบป่อง	191,608.86
	ปาย	ทุ่งยาว	169,027.60

พื้นที่เสี่ยงน้ำท่วมเดือนสิงหาคม ในพื้นที่สำนักงานทรัพยากรน้ำภาค 1

จังหวัด	อำเภอ	ตำบล	พื้นที่เสี่ยงน้ำท่วม (ไร่)
		โป่งสา	231,766.14
		เมืองแปง	366,332.89
		แม่นาเติง	214,074.97
		แม่ฮี้	155,751.84
		เวียงใต้	11,992.16
		เวียงเหนือ	279,444.73
	เมืองแม่ฮ่องสอน	ปางหมู	212,204.14
		ผาบ่อง	216,801.43
		หมอกจำแป่	155,034.05
		ห้วยปูลิง	359,335.72
		ห้วยโป่ง	285,759.75
		ห้วยผา	217,438.18
	แม่ลาน้อย	ขุนแม่ลาน้อย	70,504.16
		ท่าผาป้อม	81,443.97
		แม่โถ	87,938.17
		แม่นาจาง	77,626.78
		แม่ลาน้อย	226,821.17
		แม่ลาหลวง	152,136.61
		สันติคีรี	93,004.46
		ห้วยห้อม	22,702.57
	แม่สะเรียง	บ้านกาศ	138,355.92
		แม่คง	669,102.97
		แม่สะเรียง	49,248.25
		แม่เหาะ	184,277.60
	สบเมย	กองก่อ	118,504.10
		ป่าโป่ง	64,053.90
		แม่คะตวน	106,729.45
		แม่สวด	235,923.00

พื้นที่เสี่ยงน้ำท่วมเดือนสิงหาคม ในพื้นที่สำนักงานทรัพยากรน้ำภาค 1

จังหวัด	อำเภอ	ตำบล	พื้นที่เสี่ยงน้ำท่วม (ไร่)
		แม่สามแลบ	192,353.12
		สบเมย	181,218.85
ลำปาง	งาว	หลวงใต้	15,305.76
	เมืองปาน	แจ้ซ้อน	153,311.83
	วังเหนือ	ทุ่งฮั่ว	81,544.40
		ร่องเคาะ	104,658.52
		วังซ้าย	38,451.74
		วังใต้	37,845.10
		วังทรายคำ	20,879.93
		วังทอง	126,608.60
		วังเหนือ	47,570.22
รวม			18,640,324.28

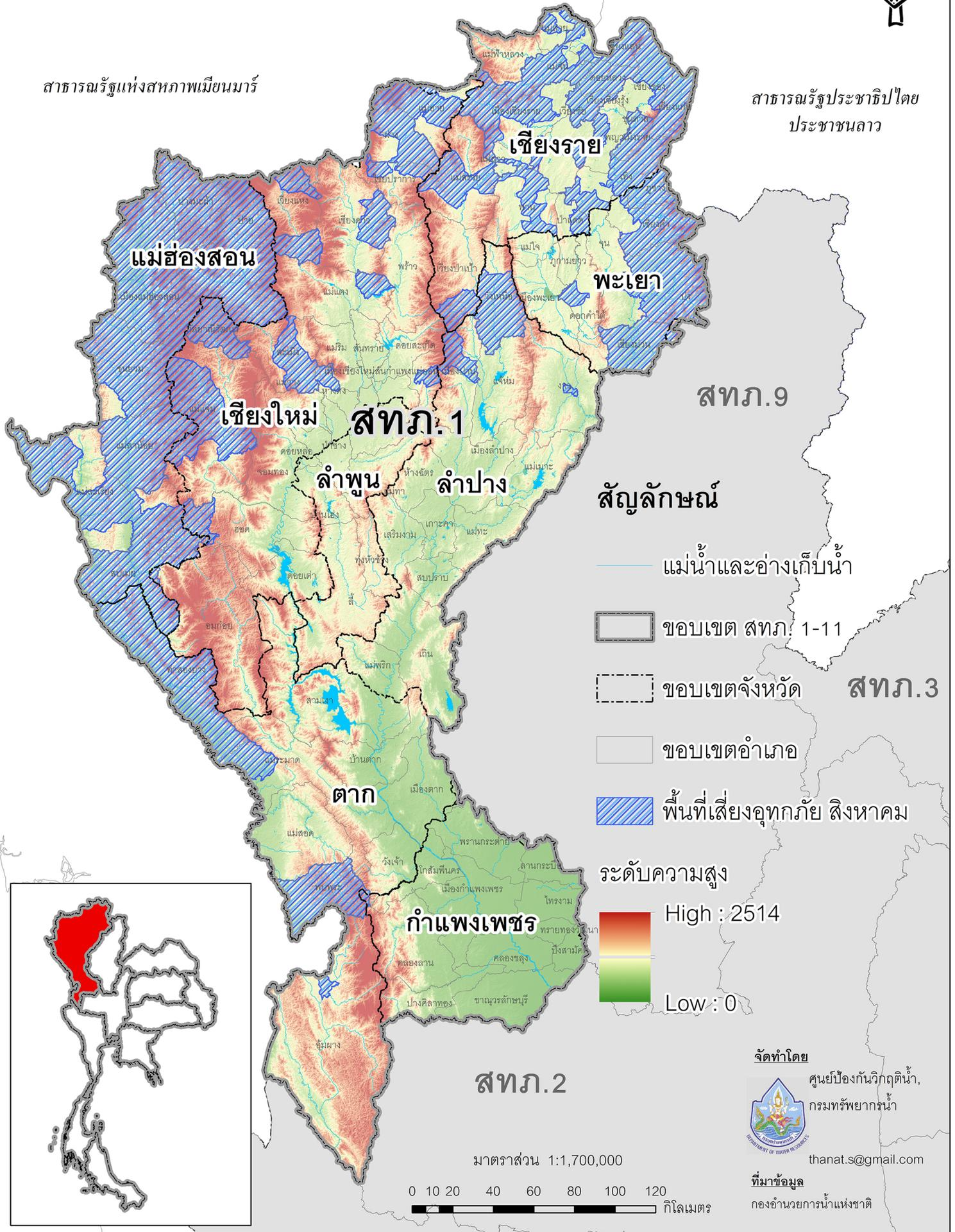
พื้นที่คาดการณ์เสี่ยงอุทกภัย เดือนสิงหาคม 2564

สำนักงานทรัพยากรน้ำภาค 1



สาธารณรัฐแห่งสหภาพเมียนมา

สาธารณรัฐประชาธิปไตยประชาชนลาว



พื้นที่เสี่ยงน้ำท่วมเดือนกันยายน ในพื้นที่สำนักงานทรัพยากรน้ำภาค 1

จังหวัด	อำเภอ	ตำบล	พื้นที่เสี่ยงน้ำท่วม (ไร่)	
กำแพงเพชร	ชาณุวรลักษบุรี	บ่อถ้ำ	133,828.99	
		ป่าพุดรา	52,375.78	
		สลกบาตร	33,983.56	
			แสนตอ	32,056.38
		คลองลาน	โป่งน้ำร้อน	315,803.44
		เมืองกำแพงเพชร	นาบ่อคำ	113,488.23
	เชียงราย	เชียงของ	ริมโขง	52,854.93
ห้วยซ้อ			126,611.13	
เชียงแสน		แม่เงิน	69,926.55	
		เวียง	38,924.75	
		ศรีดอนมูล	39,148.12	
เทิง		จ้าว	50,072.36	
		ปล้อง	47,879.67	
			เวียง	73,648.48
		เมืองเชียงราย	ดอยลาน	92,374.74
			บ้านดู่	66,374.54
		แม่จัน	ป่าตึง	106,745.76
			แม่จัน	59,166.84
		แม่ฟ้าหลวง	แม่สลองนอก	64,937.90
			แม่สลองใน	164,644.00
		แม่สาย	เวียงพางคำ	19,378.87
เชียงใหม่		จอมทอง	ช่วงเปา	32,120.75
			บ้านแปะ	167,714.56
	บ้านหลวง		232,615.01	
			แม่สอย	137,164.02
			สบเตี๊ยะ	37,310.15
		เชียงดาว	ปิงโค้ง	212,229.89
		ไชยปราการ	แม่ทะลบ	61,435.46

พื้นที่เสี่ยงน้ำท่วมเดือนกันยายน ในพื้นที่สำนักงานทรัพยากรน้ำภาค 1

จังหวัด	อำเภอ	ตำบล	พื้นที่เสี่ยงน้ำท่วม (ไร่)
	ดอยเต่า	โป่งทุ่ง	128,921.86
	ฝาง	โป่งน้ำร้อน	50,201.77
		แม่คะ	128,844.34
	แม่แจ่ม	กองแขก	225,739.63
		ช่างเคิ่ง	117,113.13
		ท่าผา	69,138.88
		บ้านทับ	320,755.69
		ปางหินฝน	154,214.29
		แม่นาจร	507,170.63
		แม่ศึก	430,416.61
	แม่แตง	ป่าแป๋	205,529.82
		เมืองกาย	36,767.72
	แม่ฮ่องสอน	แม่ทา	68,891.57
	แม่สาย	ท่าตอน	67,376.07
		แม่สว	87,559.90
	เวียงแหง	เมืองแหง	348,652.23
	สะเมิง	บ่อแก้ว	133,019.01
	อมก๋อย	ม่อนจอง	167,084.02
		แม่ตื่น	298,533.11
	ฮอด	นาคอเรือ	174,989.49
		บ้านตาล	173,911.38
		หางดง	137,687.21
ตาก	ท่าสองยาง	แม่หละ	159,531.78
	แม่ระมาด	พระธาตุ	116,986.22
		แม่จะเรา	66,734.23
		แม่ระมาด	39,569.05
	แม่สอด	พะวอ	344,448.52
		มหาวัน	64,047.14

พื้นที่เสี่ยงน้ำท่วมเดือนกันยายน ในพื้นที่สำนักงานทรัพยากรน้ำภาค 1

จังหวัด	อำเภอ	ตำบล	พื้นที่เสี่ยงน้ำท่วม (ไร่)
		แม่กาษา	166,207.44
		แม่ปะ	63,542.66
พะเยา	จุน	ล่อ	32,326.99
	เชียงคำ	อ่างทอง	50,153.48
	เชียงม่วน	สระ	251,218.40
	ดอกคำใต้	คือเวียง	20,540.17
		ดงสุวรรณ	36,922.96
		ดอกคำใต้	17,686.73
		ดอนศรีชุม	16,729.83
		บ้านถ้ำ	54,096.96
		บ้านปิน	42,136.28
		บุญเกิด	10,416.95
		ป่าซาง	19,023.57
		สว่างอารมณ์	16,247.10
		สันโค้ง	41,936.75
		ห้วยลาน	52,206.54
	ภูกามยาว	แม่อิง	10,504.17
		ห้วยแก้ว	74,548.99
	เมืองพะเยา	แม่นาเรือ	68,953.51
แม่ฮ่องสอน	ปางมะผ้า	ถ้ำลอด	149,415.73
		นาปู่ป้อม	217,169.69
		ปางมะผ้า	128,136.04
	เมืองแม่ฮ่องสอน	ห้วยโป่ง	285,759.75
		ห้วยผา	217,438.18
	แม่ลาน้อย	ห้วยห้อม	22,702.57
	แม่สะเรียง	ป่าแป๋	121,922.88
		แม่คง	669,102.97
		เสาหิน	283,348.39

พื้นที่เสี่ยงน้ำท่วมเดือนกันยายน ในพื้นที่สำนักงานทรัพยากรน้ำภาค 1

จังหวัด	อำเภอ	ตำบล	พื้นที่เสี่ยงน้ำท่วม (ไร่)
	สบเมย	แม่คะตวน	106,729.45
		แม่สวด	235,923.00
		สบเมย	181,218.85
ลำปาง	เมืองปาน	แจ้ซ้อน	153,311.83
		ทุ่งกว้าว	104,787.35
		บ้านขอ	150,834.45
		เมืองปาน	82,751.58
		หัวเมือง	117,937.46
	แม่ทะ	บ้านบอม	37,783.24
	วังเหนือ	ทุ่งฮั่ว	81,544.40
	สบปราบ	สบปราบ	90,436.96
ลำพูน	เมืองลำพูน	ริมปิง	6,716.76
รวม			11,949,021.14

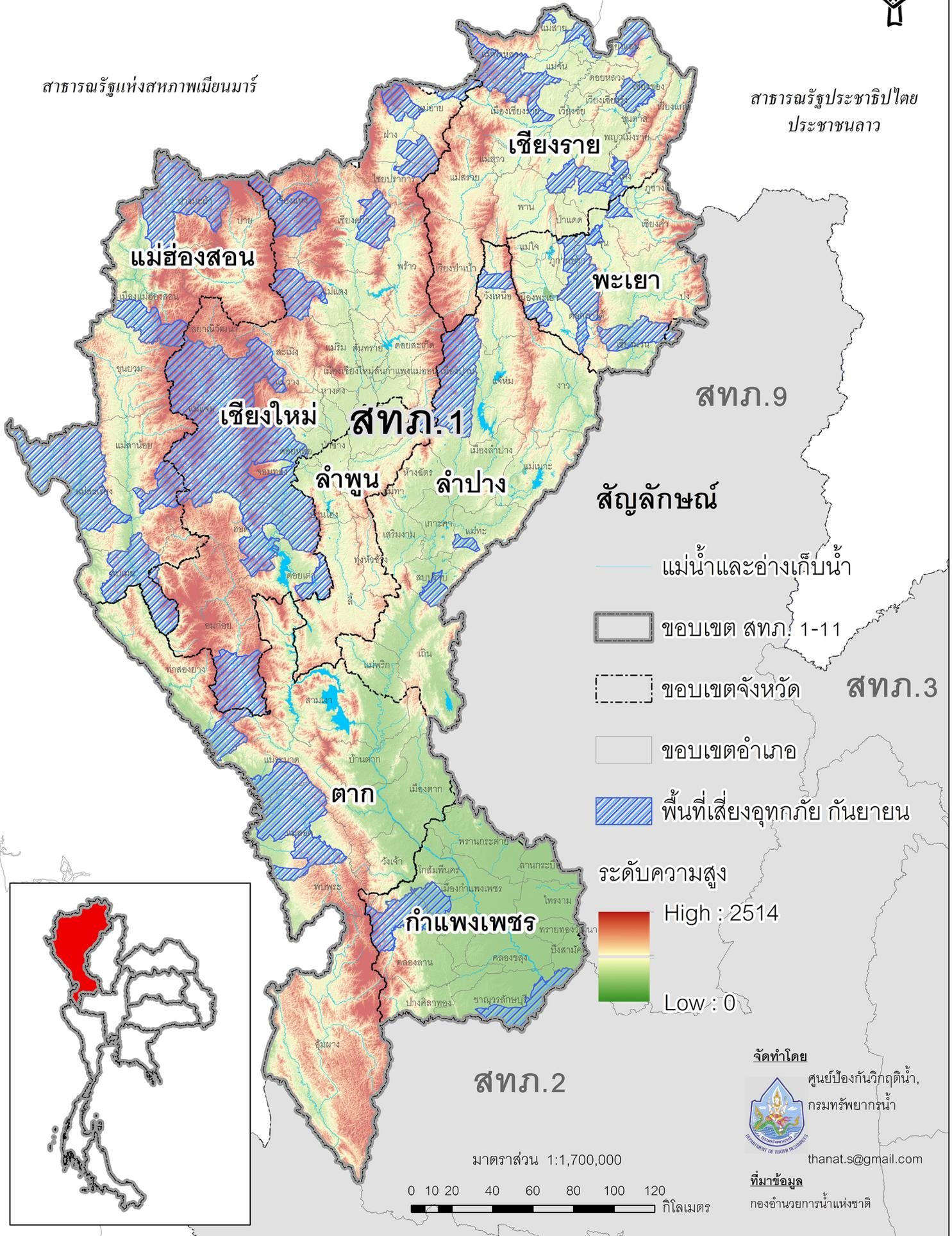
พื้นที่คาดการณ์เสี่ยงอุทกภัย เดือนกันยายน 2564

สำนักงานทรัพยากรน้ำภาค 1



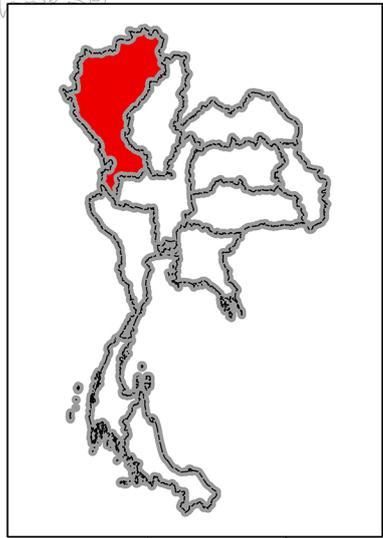
สาธารณรัฐแห่งสหภาพเมียนมา

สาธารณรัฐประชาธิปไตยประชาชนลาว



สัญลักษณ์

- แม่น้ำและอ่างเก็บน้ำ
- ขอบเขต สทภ. 1-11
- ขอบเขตจังหวัด สทภ.3
- ขอบเขตอำเภอ
- พื้นที่เสี่ยงอุทกภัย กันยายน
- ระดับความสูง
- High : 2514
- Low : 0



สทภ.2

มาตราส่วน 1:1,700,000

0 10 20 40 60 80 100 120 กิโลเมตร

จัดทำโดย



ศูนย์ป้องกันวิกฤติน้ำ,
กรมทรัพยากรน้ำ

thanat.s@gmail.com

ที่มาข้อมูล

กองอำนวยการน้ำแห่งชาติ

พื้นที่เสี่ยงน้ำท่วมเดือนตุลาคม ในพื้นที่สำนักงานทรัพยากรน้ำภาค 1

จังหวัด	อำเภอ	ตำบล	พื้นที่เสี่ยงน้ำท่วม (ไร่)	
กำแพงเพชร	ชาณุวรลักษบุรี	เกาะตาล	29,480.09	
		ดอนแดง	38,848.87	
		บ่อถ้ำ	133,828.99	
		ปางมะค่า	138,875.16	
		ป่าพุดรา	52,375.78	
		สลกบาตร	33,983.56	
		แสนตอ	32,056.38	
		คลองลาน	คลองน้ำไหล	259,503.50
		บึงสามัคคี	ระหาน	23,247.75
		ปางศิลาทอง	ปางตาไว	333,447.81
เชียงราย	เชียงแสน	พรานกระต่าย	ถ้ำกระต่ายทอง	86,205.05
		บ้านแซว	74,453.94	
		ดอยหลวง	โชคชัย	108,525.13
		ปงน้อย	46,003.16	
		หนองป่าก่อ	43,699.98	
		แม่จัน	ป่าตึง	106,745.76
		แม่จัน	แม่จัน	59,166.84
		แม่สาย	โป่งงาม	26,449.56
		เวียงพางคำ	19,378.87	
		เชียงใหม่	จอมทอง	บ้านหลวง
สบเตี๊ยะ	37,310.15			
เชียงดาว	ปิงโค้ง			212,229.89
ดอยหล่อ	ดอยหล่อ			59,198.05
ยางคราม	22,588.99			
แม่แตง	กุดช้าง			176,644.24
ชี้เหล็ก	38,217.74			
ช่อแล	5,327.74			
สันป่ายาง	19,941.28			

พื้นที่เสี่ยงน้ำท่วมเดือนตุลาคม ในพื้นที่สำนักงานทรัพยากรน้ำภาค 1

จังหวัด	อำเภอ	ตำบล	พื้นที่เสี่ยงน้ำท่วม (ไร่)
		อินทขิล	74,849.11
	แม่อริม	ดอนแก้ว	30,544.61
		แม่แรม	72,029.67
		แม่สา	8,647.04
		สะลวง	72,571.04
		สันโป่ง	12,613.69
	แม่วาง	ทุ่งฮี้	33,761.32
		บ้านกาด	23,214.19
	แม่ออน	แม่ทา	68,891.57
		อนกลาง	13,357.66
	เวียงแหง	เปียงหลวง	123,671.86
	สะเมิง	สะเมิงเหนือ	95,703.93
	สันกำแพง	บวกค้าง	17,462.36
		ร้องวัวแดง	12,461.89
		ห้วยทราย	25,040.83
		อนใต้	43,323.46
	สันป่าตอง	ทุ่งต้อม	7,691.04
		ทุ่งสะโตก	10,101.16
		แม่ก้ำ	12,691.70
	หางดง	หนองตอง	9,023.53
	อมก๋อย	อมก๋อย	377,903.58
ตาก	บ้านตาก	ห้องฟ้า	142,138.04
	เมืองตาก	แม่ท้อ	339,811.26
		หนองบัวใต้	58,960.99
ลำปาง	เถิน	แม่มอก	167,647.30
	เมืองปาน	แจ้ซ้อน	153,311.83
	เมืองลำปาง	บ้านแลง	130,650.50
ลำพูน	บ้านธิ	ห้วยยาบ	32,375.05

พื้นที่เสี่ยงน้ำท่วมเดือนตุลาคม ในพื้นที่สำนักงานทรัพยากรน้ำภาค 1

จังหวัด	อำเภอ	ตำบล	พื้นที่เสี่ยงน้ำท่วม (ไร่)
	บ้านโฮ้ง	บ้านโฮ้ง	49,704.81
		เหล่ายาว	34,840.66
	ป่าซาง	น้ำดิบ	42,394.76
		ม่วงน้อย	4,782.18
	เมืองลำพูน	ต้นธง	14,330.95
		บ้านกลาง	13,008.60
		บ้านแป้น	7,373.89
		ประตูป่า	7,312.62
		มะเขือแจ้	68,684.31
		ริมปิง	6,716.76
		ศรีบัวบาน	73,081.34
		เหมืองง่า	12,690.15
		อุโมงค์	13,169.56
	แม่ทา	ทาปลาตุก	85,048.52
		ทาแม่ลอบ	78,628.30
	เกาะ	ก้อ	331,686.66
		ดงคำ	50,372.86
		นาทราย	124,588.95
		ป่าไผ่	84,035.23
		แม่ต๋ืน	149,079.66
		แม่ลาน	110,851.31
		ลี่	103,999.81
	เวียงหนองล่อง	หนองล่อง	12,499.21
รวม			6,099,680.60

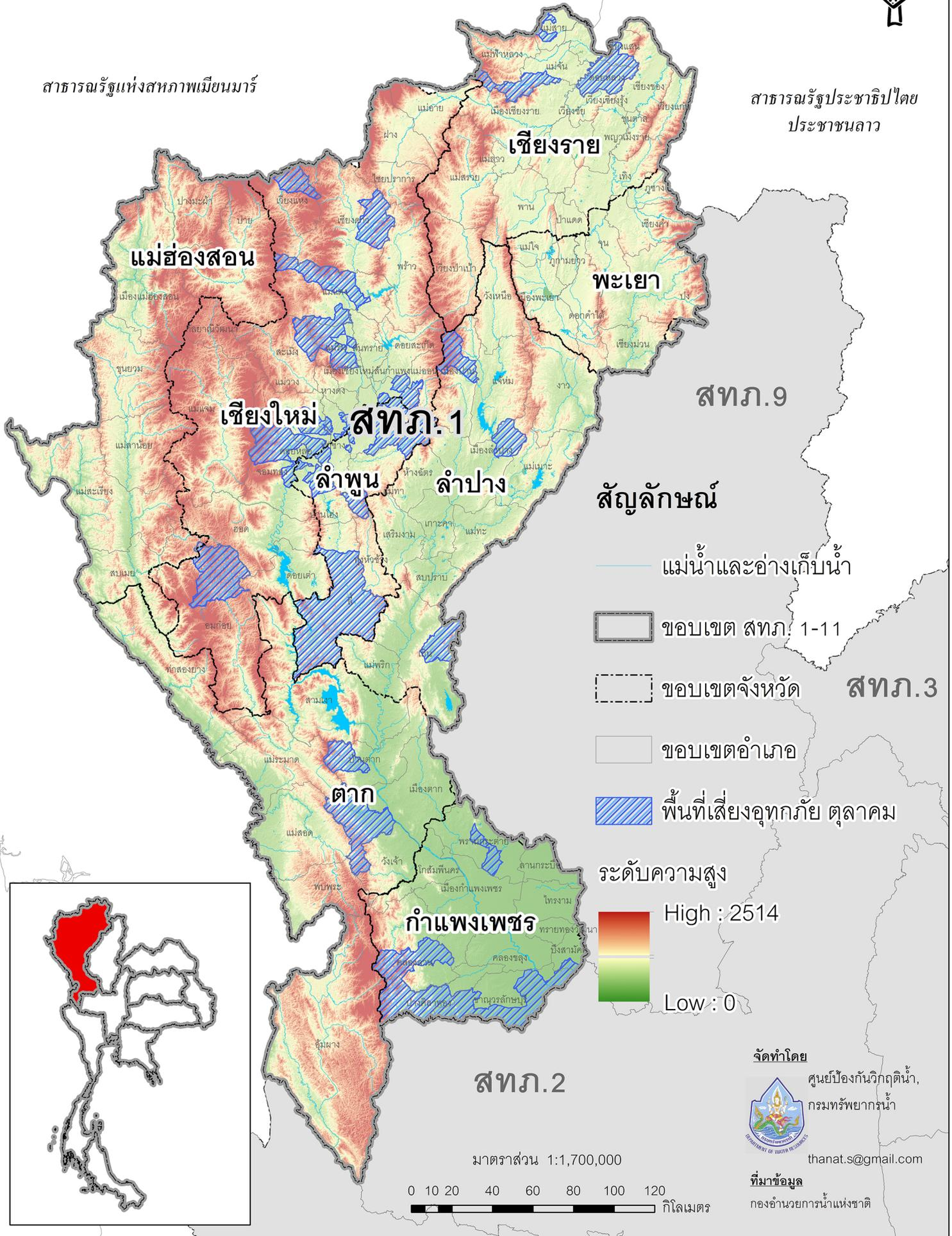
พื้นที่คาดการณ์เสี่ยงอุทกภัย เดือนตุลาคม 2564

สำนักงานทรัพยากรน้ำภาค 1




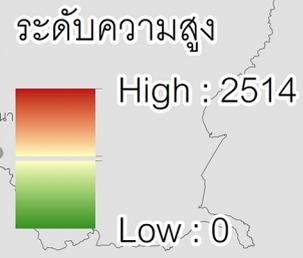
สาธารณรัฐแห่งสหภาพเมียนมาร์

สาธารณรัฐประชาธิปไตยประชาชนลาว



สัญลักษณ์

- แม่น้ำและอ่างเก็บน้ำ
- ขอบเขต สทภ. 1-11
- ขอบเขตจังหวัด สทภ. 3
- ขอบเขตอำเภอ
- พื้นที่เสี่ยงอุทกภัย ตุลาคม



สทภ. 2

มาตราส่วน 1:1,700,000



จัดทำโดย ศูนย์ป้องกันวิกฤติน้ำ, กรมทรัพยากรน้ำ
 thanat.s@gmail.com
 ที่มาข้อมูล กองอำนวยการน้ำแห่งชาติ

ภาคผนวก 2

ความพร้อมด้านสถานีตรวจวัดสถานการณ์น้ำ

(สถานี Early Warning โทรมมาตร กล้อง CCTV และสถานีอุตุ-อุทกวิทยา)

การตรวจสอบความพร้อมสถานีเตือนภัยน้ำหลาก - ดินถล่ม (Early Warning System) 2564

สำนักงานทรัพยากรน้ำภาค 1 จ.ลำปาง

วันที่สำรวจ 5 พฤษภาคม 2564

ลำดับ	สถานี	บ้าน	หมู่	ตำบล	อำเภอ	จังหวัด	หมู่บ้านหลัก	หมู่บ้านสาขา	UTM_N	UTM_E	lat_y	long_x	ปีงบประมาณ	ประเภทสถานี	สภาพการใช้งาน	เบอร์โทรศัพท์	ประเภทบ้าน	ชื่อผู้ผู้	เบอร์ผู้ผู้	หมายเหตุ
1	STN0001	บ้านห้วยเฮี้ยน		เวียง	ฝาง	เชียงใหม่	03 แม่น้ำกก	น้ำแม่ฝาง	2,207,318	519,600	19.962280	99.187330	2548	สถานีเตือนภัย	ใช้งานได้	053-465-403	สถานีหลัก	นางวันดี คัดประเสริฐ	081-024-2473	ส่วนอุทกวิทยาที่ 1 เชียงใหม่
2	STN0002	บ้านไร่จิตร		โกสัมพ์	โกสัมพีนคร	กำแพงเพชร	06 แม่น้ำปิง	คลองวังเจ้า	1,833,085	529,009	16.510570	99.256100	2548	สถานีเตือนภัย	ใช้งานได้	053-682-577	สถานีหลัก	นายจันทวน ทับทอง	082-517-7405	ส่วนอุทกวิทยาที่ 3 แม่ฮ่องสอน
3	STN0003	บ้านสันติสุข		ท่าขุนราม	เมืองกำแพงเพชร	กำแพงเพชร	06 แม่น้ำปิง	คลองสวนหมาก	1,818,300	545,600	16.447080	99.426900	2548	สถานีเตือนภัย	ใช้งานได้	053-682-577	สถานีหลัก	นางเสาวนีย์ ศิริไพฑูริย์	087-845-0715	ส่วนอุทกวิทยาที่ 3 แม่ฮ่องสอน
4	STN0007	บ้านขาแหง		เทอดไท	แม่ฟ้าหลวง	เชียงราย	02 แม่น้ำโขง	น้ำแม่จัน	2,241,571	563,580	20.274040	99.616150	2549	สถานีเตือนภัย	ใช้งานได้	053-777-112	สถานีหลัก	นายไตรรงค์ สุวรรณ	084-367-3637	ส่วนอุทกวิทยาที่ 4 เชียงแสน
5	STN0008	บ้านรวมมิตร		แม่ยาว	เมืองเชียงราย	เชียงราย	03 แม่น้ำกก	น้ำแม่จัน (สายหลัก)	2,207,491	574,265	19.962510	99.713210	2548	สถานีเตือนภัย	ใช้งานได้	053-166-766	สถานีหลัก	นายกำพล เฉลิมเยี่ยมทอง	088-251-7339	ส่วนอุทกวิทยาที่ 2 เชียงราย
6	STN0009	บ้านปางสา		ป่าตึง	แม่จัน	เชียงราย	02 แม่น้ำโขง	น้ำแม่จัน	2,222,987	571,985	20.105450	99.685340	2549	สถานีเตือนภัย	ใช้งานได้	053-777-112	สถานีหลัก	นายชวลิต ปันหนู	084-368-3815	ส่วนอุทกวิทยาที่ 4 เชียงแสน
7	STN0010	บ้านมูเซอปากกล้วย		แม่ฟ้าหลวง	แม่ฟ้าหลวง	เชียงราย	02 แม่น้ำโขง	น้ำแม่จัน	2,244,438	585,046	20.298750	99.811260	2549	สถานีเตือนภัย	ใช้งานได้	053-777-112	สถานีหลัก	นางศุภกาญจน์ ไทยนุรักษ์	087-432-5759	ส่วนอุทกวิทยาที่ 4 เชียงแสน
8	STN0011	บ้านทุ่งยาว		แม่สาบ	สะเมิง	เชียงใหม่	06 แม่น้ำปิง	น้ำแม่จัน	2,098,475	466,100	18.978460	98.677950	2549	สถานีเตือนภัย	ใช้งานได้	053-465-403	สถานีหลัก	นายบุญโชค ยานะรินทร์	087-176-2566, 062-292-9378	ส่วนอุทกวิทยาที่ 1 เชียงใหม่
9	STN0012	บ้านดอยช้าง		วาวี	แม่สรวย	เชียงราย	03 แม่น้ำกก	น้ำแม่สรวย	2,207,318	519,600	19.819570	99.558200	2548	สถานีเตือนภัย	ใช้งานได้	053-166-766	สถานีหลัก	นางสาวพัชราภรณ์ มาเยอะ	064-697-6631	ส่วนอุทกวิทยาที่ 2 เชียงราย
10	STN0013	บ้านห้วยสลัก		ป่าแดด	แม่สรวย	เชียงราย	03 แม่น้ำกก	น้ำแม่ลาว	2,179,872	540,311	19.712100	99.385190	2548	สถานีเตือนภัย	ใช้งานได้	053-166-766	สถานีหลัก	นายนิศย์ จงษ์	091-724-8704	ส่วนอุทกวิทยาที่ 2 เชียงราย
11	STN0014	บ้านแม่ป๋อง		บ้านหลวง	จอมทอง	เชียงใหม่	06 แม่น้ำปิง	น้ำแม่กลาง	2,042,193	458,920	18.469670	98.610910	2550	สถานีเตือนภัย	ใช้งานได้	053-465-403	สถานีหลัก	นายนิรันดร์ มณีพรสน	097-992-4454, 098-773-6545	ส่วนอุทกวิทยาที่ 1 เชียงใหม่
12	STN0017	บ้านแม่ป๋อง		เวียง	เวียงป่าเป้า	เชียงราย	03 แม่น้ำกก	น้ำแม่ลาว	2,146,569	547,427	19.413080	99.451630	2548	สถานีเตือนภัย	ใช้งานได้	053-166-766	สถานีหลัก	นายวิชัย รอบวนาบรรพต	093-050-5641	ส่วนอุทกวิทยาที่ 2 เชียงราย
13	STN0018	บ้านห้วยยาบ		ทาเหนือ	เมือง	เชียงใหม่	06 แม่น้ำปิง	น้ำแม่กวง	2,062,200	532,000	18.653470	99.300170	2548	สถานีเตือนภัย	ใช้งานได้	053-465-403	สถานีหลัก	นายสมบัติ บุญ	097-965-7859, 097-965-7859	ส่วนอุทกวิทยาที่ 1 เชียงใหม่
14	STN0019	บ้านป่าตึงงาม		ป่าตึง	เชียงดาว	เชียงใหม่	06 แม่น้ำปิง	น้ำแม่ปิงตอนบน	2,157,861	511,086	19.515410	99.105660	2550	สถานีเตือนภัย	ใช้งานได้	053-465-403	สถานีหลัก	นางเสาวนีย์ ทรัพย์คอก	081-166-2986, 085-705-6764	ส่วนอุทกวิทยาที่ 1 เชียงใหม่
15	STN0021	บ้านห้วยฝาย		ศรีดงเย็น	ไชยปราการ	เชียงใหม่	03 แม่น้ำกก	น้ำแม่ฝาง	2,167,800	518,000	19.598660	99.173700	2548	สถานีเตือนภัย	ใช้งานได้	053-465-403	สถานีหลัก	นายอารัญ วงศ์พรม	084-803-9702, 081-468-4778	ส่วนอุทกวิทยาที่ 1 เชียงใหม่
16	STN0022	บ้านป่าเพื่อ		ช่างเคิ่ง	แม่แจ่ม	เชียงใหม่	06 แม่น้ำปิง	น้ำแม่แจ่มตอนล่าง	2,045,500	432,000	18.501660	98.352580	2548	สถานีเตือนภัย	ใช้งานได้	053-465-403	สถานีหลัก	นายชำนาญ สุริสสา (เบอร์เมีย)	061-493-5308	ส่วนอุทกวิทยาที่ 1 เชียงใหม่
17	STN0023	บ้านหนองหอย		โป่งแยง	แม่ริม	เชียงใหม่	06 แม่น้ำปิง	น้ำแม่ปิงส่วนที่ 2	2,092,800	481,800	18.930180	98.823900	2548	สถานีเตือนภัย	ใช้งานได้	053-465-403	สถานีหลัก	นายสมบัติ นทีไพรวัลย์	099-335-1878, 087-174-7942 (ลูก)	ส่วนอุทกวิทยาที่ 1 เชียงใหม่
18	STN0024	บ้านแม่หลู		กองแขก	แม่แจ่ม	เชียงใหม่	06 แม่น้ำปิง	น้ำแม่แจ่มตอนล่าง	2,039,592	441,632	18.432960	98.436680	2549	สถานีเตือนภัย	ใช้งานได้	053-465-403	สถานีหลัก	นายสุพัฒน์ พรจิรา	080-132-1060	ส่วนอุทกวิทยาที่ 1 เชียงใหม่
19	STN0025	บ้านดอนชัย		แม่ทา	แม่ออน	เชียงใหม่	06 แม่น้ำปิง	น้ำแม่ปิงส่วนที่ 2	2,055,183	527,633	18.582560	99.262690	2548	สถานีเตือนภัย	ใช้งานได้	053-465-403	สถานีหลัก	นายศรียล แสงนีน	062-612-7767, 062-612-7787	ส่วนอุทกวิทยาที่ 1 เชียงใหม่
20	STN0026	บ้านสบวาก		แม่เงา	แม่แจ่ม	เชียงใหม่	06 แม่น้ำปิง	น้ำแม่แจ่มตอนบน	2,061,165	434,314	18.640930	98.377660	2548	สถานีเตือนภัย	ใช้งานได้	053-465-403	สถานีหลัก	นายทินกร กรณิก	062-390-2631	ส่วนอุทกวิทยาที่ 1 เชียงใหม่
21	STN0027	บ้านห้วยป่าซาง		กิตติชัย	แม่แตง	เชียงใหม่	06 แม่น้ำปิง	น้ำแม่แตง	2,123,000	488,400	19.203170	98.886400	2548	สถานีเตือนภัยระดับน้ำ	ใช้งานได้	053-465-403	สถานีหลัก	น.ส.ปณิตดา สิงห์ดี	082-384-2262	ส่วนอุทกวิทยาที่ 1 เชียงใหม่
22	STN0028	บ้านปางหก		อินทิล	แม่แตง	เชียงใหม่	06 แม่น้ำปิง	น้ำแม่ปิงตอนบน	2,115,161	467,421	19.271890	98.919320	2549	สถานีเตือนภัย	ใช้การไม่ได้	053-465-403	สถานีหลัก	นายมงคล เชื้อสะอาด	098-757-0868	ส่วนอุทกวิทยาที่ 1 เชียงใหม่
23	STN0029	บ้านแม่สอย (บ้านถ้ำผาจอม)		เวียงพางคำ	แม่สอย	เชียงราย	02 แม่น้ำโขง	น้ำแม่โขงตอนบน	2,260,447	591,104	20.440290	99.873360	2550	สถานีเตือนภัยระดับน้ำ	ใช้งานได้	053-777-112	สถานีหลัก	นายประชิด ปันมิตร	063-364-9536	ส่วนอุทกวิทยาที่ 4 เชียงแสน
24	STN0034	บ้านผาใต้		แม่เงา	แม่สอย	เชียงใหม่	03 แม่น้ำกก	น้ำแม่ก๊กตอนล่าง	2,216,635	554,214	20.048640	99.515150	2549	สถานีเตือนภัย	ใช้งานได้	053-465-403	สถานีหลัก	นายบุญทวี เงินสัจจา	086-431-1677, 093-236-4527	ส่วนอุทกวิทยาที่ 1 เชียงใหม่
25	STN0035	บ้านสุขดาลัย		ท่าคอง	แม่สอย	เชียงใหม่	03 แม่น้ำกก	น้ำแม่ก๊กตอนล่าง	2,220,404	554,078	20.100170	99.537160	2549	สถานีเตือนภัย	ใช้งานได้	053-465-403	สถานีหลัก	นายมนตรี น้ไส	085-717-7958	ส่วนอุทกวิทยาที่ 1 เชียงใหม่
26	STN0036	บ้านปางต้นฮ้อ		มะลิกา	แม่สอย	เชียงใหม่	03 แม่น้ำกก	น้ำแม่ฝาง	2,220,600	530,400	20.087870	99.285620	2549	สถานีเตือนภัย	ใช้งานได้	053-465-403	สถานีหลัก	นางศศิลากริณี พันธ์ชัย	085-620-9467, 061-529-4169	ส่วนอุทกวิทยาที่ 1 เชียงใหม่
27	STN0037	บ้านสันติวัฒนา		ม่อนจอง	อมก๋อย	เชียงใหม่	06 แม่น้ำปิง	น้ำแม่ตั้น	1,921,800	444,800	17.384000	98.477130	2548	สถานีเตือนภัย	ใช้งานได้	053-465-403	สถานีหลัก	นายประพันธ์ ธิพิมพ์	096-896-0135	ส่วนอุทกวิทยาที่ 1 เชียงใหม่
28	STN0039	บ้านห้วยหลอด		แม่ตั้น	อมก๋อย	เชียงใหม่	06 แม่น้ำปิง	น้ำแม่ตั้น	1,925,700	442,600	17.419110	98.456350	2548	สถานีเตือนภัย	ใช้งานได้	053-465-403	สถานีหลัก	นายแดง ก้องขัน	098-937-9819, 062-578-2718	ส่วนอุทกวิทยาที่ 1 เชียงใหม่
29	STN0041	บ้านมะหินหลวง		อมก๋อย	อมก๋อย	เชียงใหม่	06 แม่น้ำปิง	น้ำแม่ตั้น	1,979,249	427,806	17.899960	98.318440	2548	สถานีเตือนภัย	ใช้งานได้	053-465-403	สถานีหลัก	นายธิดา อนุรักษ์พิพัติ	082-897-6971, 064-846-6016	ส่วนอุทกวิทยาที่ 1 เชียงใหม่
30	STN0042	บ้านปางหินฝน		ปางหินฝน	แม่แจ่ม	เชียงใหม่	06 แม่น้ำปิง	น้ำแม่แจ่มตอนล่าง	2,046,613	418,782	18.508450	98.230580	2550	สถานีเตือนภัย	ใช้งานได้	053-465-403	สถานีหลัก	นายชานนท์ กันธิวา ช่างอ้วน	085-242-1224	ส่วนอุทกวิทยาที่ 1 เชียงใหม่
31	STN0043	บ้านแม่แวน		บ่อสลี	ฮอด	เชียงใหม่	01 แม่น้ำสาละวิน	น้ำแม่ริต	2,001,900	417,000	18.107090	98.212280	2548	สถานีเตือนภัย	ใช้งานได้	053-682-577	สถานีหลัก	นายพิสิษฐ์ กันทา	097-930-1400	ส่วนอุทกวิทยาที่ 3 แม่ฮ่องสอน
32	STN0044	บ้านห้วยข้าวสับ		แม่วิน	แม่วาง	เชียงใหม่	06 แม่น้ำปิง	น้ำแม่จัน	2,072,471	451,332	18.739000	98.539510	2548	สถานีเตือนภัย	ใช้งานได้	053-465-403	สถานีหลัก	นายศุภกฤต สุทธิมงคล	089-557-9074	ส่วนอุทกวิทยาที่ 1 เชียงใหม่
33	STN0045	บ้านปางยาง		บ้านปาง	หางดง	เชียงใหม่	06 แม่น้ำปิง	น้ำแม่ปิงส่วนที่ 2	2,080,471	482,160	18.817220	98.830660	2548	สถานีเตือนภัย	ใช้งานได้	053-465-403	สถานีหลัก	นายธนฤต ชัยเมืองอินทร์	082-391-2248	ส่วนอุทกวิทยาที่ 1 เชียงใหม่
34	STN0046	บ้านห้วยทาน		ปอ	เวียงแก่น	เชียงราย	02 แม่น้ำโขง	น้ำแม่โขงส่วนที่ 2	2,199,887	650,842	19.889390	100.440890	2550	สถานีเตือนภัย	ใช้งานได้	053-777-112	สถานีหลัก	นางนงนุช วรกีพาศิษย์	089-855-7620	ส่วนอุทกวิทยาที่ 4 เชียงแสน
35	STN0047	บ้านแม่เปิน		บ้านแซว	เชียงแสน	เชียงราย	02 แม่น้ำโขง	น้ำแม่โขงตอนบน	2,233,181	627,615	20.191850	100.221380	2550	สถานีเตือนภัย	ใช้งานได้	053-777-112	สถานีหลัก	นายสุรศักดิ์ แสนสิงขรสมา	080-128-5761	ส่วนอุทกวิทยาที่ 4 เชียงแสน
36	STN0048	บ้านห้วยฟ้า		ห้วยฟ้า	บ้านตาก	ตาก	06 แม่น้ำปิง	น้ำแม่ปิงส่วนที่ 4	1,884,059	497,166	17.049330	98.976110	2548	สถานีเตือนภัย	ใช้งานได้	053-682-577	สถานีหลัก	นายสุทัศน์ หลอมทอง	097-986-1916	ส่วนอุทกวิทยาที่ 3 แม่ฮ่องสอน
37	STN0049	บ้านแม่ทะ		แม่ทะ	แม่สะเรียง	แม่ฮ่องสอน	01 แม่น้ำสาละวิน	น้ำแม่ริต	2,007,723	401,908	18.156280	98.072620	2550	สถานีเตือนภัย	ใช้งานได้	053-682-577	สถานีหลัก	นายสมบุญ น้าชัยทผล	086-189-3047	ส่วนอุทกวิทยาที่ 3 แม่ฮ่องสอน
38	STN0050	บ้านแม่ระมาดน้อย		แม่ระมาด	ตาก	01 แม่น้ำสาละวิน	น้ำแม่ตั้นตอนล่าง	1,882,010	451,693	17.021690	98.546120	2550	สถานีเตือนภัย	ใช้งานได้	053-682-577	สถานีหลัก	นายน้อย วงศ์อำนาจ	089-857-2859	ส่วนอุทกวิทยาที่ 3 แม่ฮ่องสอน	
39	STN0051	บ้านยาง		แม่เงา	ฝาง	เชียงใหม่	03 แม่น้ำกก	น้ำแม่ฝาง	2,189,669	509,569	19.802860	99.091360	2550	สถานีเตือนภัยระดับน้ำ	ใช้งานได้	053-465-403	สถานีหลัก	นายรุ่งภพ ศิริเลิศมงคล	093-165-3495	ส่วนอุทกวิทยาที่ 1 เชียงใหม่
40	STN0054	บ้านชะเนงือ		ชะเนงือ	แม่ระมาด	ตาก	01 แม่น้ำสาละวิน	น้ำแม่ตั้นตอนล่าง	1,883,998	446,297	17.041380	98.491640	2548	สถานีเตือนภัย	ใช้งานได้	053-682-577	สถานีหลัก	นางสุรารักษ์ กฤษณบรรพต	081-280-9675	ส่วนอุทกวิทยาที่ 3 แม่ฮ่องสอน
41	STN0071	บ้านหลวง		เมืองปาน	เมืองปาน	ลำปาง	07 แม่น้ำวัง	น้ำแม่สอย	2,074,409	552,993	18.760980	99.499550	2549	สถานีเตือนภัย	ใช้งานได้	053-465-403	สถานีหลัก	นายสังเวียน จำเดิม	094-760-2049, 061-335-5761	ส่วนอุทกวิทยาที่ 1 เชียงใหม่
42	STN0075	บ้านห้วยไทรง		น้ำบ่อหลวง	สันป่าตอง	เชียงใหม่	06 แม่น้ำปิง	น้ำแม่จัน	2,067,104	480,012	18.695680	98.811570	2548	สถานีเตือนภัย	ใช้งานได้	053-465-403	สถานีหลัก	นายเจริญ มณีสอน	081-998-3244	ส่วนอุทกวิทยาที่ 1 เชียงใหม่
43	STN0077	บ้านผาปูนดง		อมก๋อย	อมก๋อย	เชียงใหม่	06 แม่น้ำปิง	น้ำแม่ตั้น	1,973,680	425,687	17.849550	98.298630	2548	สถานีเตือนภัย	ใช้งานได้	053-465-403	สถานีหลัก	นางอนงค์ พิภคภพ	087-176-4709	ส่วนอุทกวิทยาที่ 1 เชียงใหม่
44	STN0084	บ้านหลวงเมืองคอง		เมืองคอง	เชียงดาว	เชียงใหม่	06 แม่น้ำปิง	น้ำแม่แตง	2,143,200	470,400	19.385530	98.714850	2548	สถานีเตือนภัยระดับน้ำ	ใช้การไม่ได้	053-465-403	สถานีหลัก	นายดี เตือนแจ่ม	081-034-8423	ส่วนอุทกวิทยาที่ 1 เชียงใหม่
45	STN0112	บ้านแม่สุริน		ขุนยวม	ขุนยวม	แม่ฮ่องสอน	01 แม่น้ำสาละวิน	น้ำแม่สุริน	2,094,100	389,300	18.916120	97.943990	2548	สถานีเตือนภัย	ใช้งานได้	053-682-577	สถานีหลัก	นางอำพร ห้วยสาม	096-643-6596	ส่วนอุทกวิทยาที่ 3 แม่ฮ่องสอน
46	STN0115	บ้านแม่ชะนิล		บ้านปาง	หางดง	เชียงใหม่	06 แม่น้ำปิง	น้ำแม่จัน	2,078,773	478,231	18.798500	98.792730	2548	สถานีเตือนภัย	ใช้งานได้	053-465-403	สถานีหลัก	นายศีลธรรม อารีย์	089-264-3375	ส่วนอุทกวิทยาที่ 1 เชียงใหม่
47	STN0116	บ้านปางคอง		โป่งสา	ป่า	แม่ฮ่องสอน	01 แม่น้ำสาละวิน	ห้วยแม่สา	2,106,900	458,900	19.056530	98.606040	2548	สถานีเตือนภัย	ใช้งานได้	053-465-403	สถานีหลัก	นายสมเดช จอกดี	065-016-2819	ส่วนอุทกวิทยาที่ 1 เชียงใหม่
48	STN0117	บ้านขุนลาโน		โป่งสา	ป่า	แม่ฮ่องสอน	01 แม่น้ำสาละวิน	ห้วยแม่สา	2,111,331	462,314	19.094580	98.641740	2548	สถานีเตือนภัย	ใช้งานได้	053-465-403	สถานีหลัก	นายรัตดา พุทธสงครามต์	098-749-9493	ส่วนอุทกวิทยาที่ 1 เชียงใหม่
49	STN0118	บ้านทบกอก		หมอกจำแป่	เมืองแม่ฮ่องสอน	แม่ฮ่องสอน	01 แม่น้ำสาละวิน	น้ำแม่ปายตอนล่าง	2,155,709	391,182	19.495820	97.959780	2548	สถานีเตือนภัย	ใช้งานได้	053-682-577	สถานีหลัก	นายชำนาญ ธรรมกิตติผล	086-439-6778	ส่วนอุทกวิทยาที่ 3 แม่ฮ่องสอน
50	STN0119	บ้านแม่โตได้		แม่โต	แม่ลาน้อย	แม่ฮ่องสอน	01 แม่น้ำสาละวิน	น้ำแม่ลาหลวง	2,057,700	393,100	18.608490	97.983470	2548	สถานีเตือนภัย	ใช้งานได้	053-682-577	สถานีหลัก	นางสาวนิตยา ชาญแก้ว	083-207-1408	ส่วนอุทกวิทยาที่ 3 แม่ฮ่องสอน
51	STN0120	บ้านแม่จ้อ		แม่โต	แม่ลาน้อย	แม่ฮ่องสอน	01 แม่น้ำสาละวิน	น้ำแม่ลาหลวง	2,061,600	399,000	18.645830	98.039180	2548	สถานีเตือนภัย	ใช้งานได้	053-682-577	สถานีหลัก	นายพรชัย บุญศรี	081-033-0539	ส่วนอุทกวิทยาที่ 3 แม่ฮ่องสอน
52	STN0121	บ้านแม่ซิด		แม่เงา	แม่ลาน้อย	แม่ฮ่องสอน	01 แม่น้ำสาละวิน	น้ำแม่ลาหลวง	2,046,700	402,700	18.511360	98.074980	2548	สถานีเตือนภัย	ใช้งานได้	053-682-577	สถานีหลัก	นางสาวจาวรรณ สุภาณี	091-079-8830	ส่วนอุทกวิทยาที่ 3 แม่ฮ่องสอน
53	STN0122	บ้านแม่โตหลวง		บ่อสลี	ฮอด	เชียงใหม่	01 แม่น้ำสาละวิน	น้ำแม่ริต	2,016,600	415,100	18.239870	98.193710								

การตรวจสอบความพร้อมสถานีเตือนภัยน้ำหลาก - ดินถล่ม (Early Warning System) 2564

สำนักงานทรัพยากรน้ำภาค 1 จ.ลำปาง

วันที่สำรวจ 5 พฤษภาคม 2564

ลำดับ	สถานี	บ้าน	หมู่	ตำบล	อำเภอ	จังหวัด	หมู่บ้านหลัก	หมู่บ้านสาขา	UTM_N	UTM_E	lat_y	long_x	ปีงบประมาณ	ประเภทสถานี	สภาพการใช้งาน	เบอร์โทรศัพท์	ประเภทบ้าน	ชื่อผู้รู้	เบอร์ผู้รู้	หมายเหตุ
55	STN0124	บ้านดงใหม่		ห้วยหอม	แม่ลาน้อย	แม่ฮ่องสอน	01 แม่น้ำสาละวิน	น้ำแม่สะเรียง	2,028,300	406,200	18.345230	98.108990	2548	สถานีเตือนภัย	ใช้งานได้	053-682-577	สถานีหลัก	นายสุรสิทธิ์ มั่นอ่าว	080-352-8411	ส่วนอุทกวิทยาที่ 3 แม่ฮ่องสอน
56	STN0125	บ้านแม่อุ้มลองน้อย		ป่าแป๋	แม่สะเรียง	แม่ฮ่องสอน	01 แม่น้ำสาละวิน	น้ำแม่สะเรียง	2,019,300	396,100	18.263430	98.013870	2548	สถานีเตือนภัย	ใช้งานได้	053-682-577	สถานีหลัก	นายอาทพร สมศรีจิตรพัฒนา	098-005-9287	ส่วนอุทกวิทยาที่ 3 แม่ฮ่องสอน
57	STN0126	บ้านอากาศไม้เหนือ		ป่าแป๋	แม่สะเรียง	แม่ฮ่องสอน	01 แม่น้ำสาละวิน	น้ำแม่สะเรียง	2,023,600	403,000	18.302610	98.078940	2548	สถานีเตือนภัย	ใช้งานได้	053-682-577	สถานีหลัก	นางนงลักษณ์ สุชาญศรีกุล	087-186-4983	ส่วนอุทกวิทยาที่ 3 แม่ฮ่องสอน
58	STN0127	บ้านผาบ่อง		ผาบ่อง	เมืองแม่ฮ่องสอน	แม่ฮ่องสอน	01 แม่น้ำสาละวิน	น้ำแม่สะมาด	2,123,731	393,276	19.206980	97.981520	2548	สถานีเตือนภัย	ใช้งานได้	053-682-577	สถานีหลัก	นายสุชาติ พงษ์หงษาม	061-132-2656	ส่วนอุทกวิทยาที่ 3 แม่ฮ่องสอน
59	STN0128	บ้านไม้โครเวฟ		ห้วยโป่ง	เมืองแม่ฮ่องสอน	แม่ฮ่องสอน	01 แม่น้ำสาละวิน	น้ำแม่สะมาด	2,111,699	401,706	19.098680	98.062320	2548	สถานีเตือนภัย	ใช้งานได้	053-682-577	สถานีหลัก	นายวราวุฒิ พนมไพร	093-271-4749	ส่วนอุทกวิทยาที่ 3 แม่ฮ่องสอน
60	STN0129	บ้านใหม่		เวียงเหนือ	ป่า	แม่ฮ่องสอน	01 แม่น้ำสาละวิน	แม่น้ำปายตอนบน	2,142,519	441,848	19.376780	98.444430	2549	สถานีเตือนภัย	ใช้งานได้	053-465-403	สถานีหลัก	นายสุรศักดิ์ กันศิริ	065-0024240	ส่วนอุทกวิทยาที่ 1 เชียงใหม่
61	STN0130	บ้านสบสอย		ปางหมู	เมืองแม่ฮ่องสอน	แม่ฮ่องสอน	01 แม่น้ำสาละวิน	แม่น้ำปายตอนล่าง	2,137,446	389,264	19.330690	97.942570	2548	สถานีเตือนภัย	ใช้งานได้	053-682-577	สถานีหลัก	นายพร้อมพงษ์ พันธุ์เลิศ	081-026-4588	ส่วนอุทกวิทยาที่ 3 แม่ฮ่องสอน
62	STN0131	บ้านห้วยหลวง		บ้านกาต	แม่สะเรียง	แม่ฮ่องสอน	01 แม่น้ำสาละวิน	น้ำแม่วิต	1,996,232	401,218	18.228760	97.922070	2549	สถานีเตือนภัย	ใช้งานได้	053-682-577	สถานีหลัก	นางอารีย์ สุวรรณศรี	089-203-6724	ส่วนอุทกวิทยาที่ 3 แม่ฮ่องสอน
63	STN0141	บ้านแม่ฮ่าง		แม่สว	แม่ฮ่าง	เชียงใหม่	03 แม่น้ำกก	น้ำแม่ฝาง	2,210,046	523,200	19.986890	99.221770	2548	สถานีเตือนภัย	ใช้งานได้	053-465-403	สถานีหลัก	นางสาละ จะหยอ,นายแก้ว ฉายอ	085-717-0267	ส่วนอุทกวิทยาที่ 1 เชียงใหม่
64	STN0143	บ้านปางฮ่าง		เมืองปาน	เมืองปาน	ลำปาง	07 แม่น้ำวัง	น้ำแม่ต๋อย	2,075,448	548,420	18.770060	99.459420	2548	สถานีเตือนภัย	ใช้งานได้	053-465-403	สถานีหลัก	นายบุญช่วย รัชย์	094-063-3593, 090-468-4865	ส่วนอุทกวิทยาที่ 1 เชียงใหม่
65	STN0144	บ้านแม่เลี้ยงพัฒนา		เสริมขวา	เสริมงาม	ลำปาง	07 แม่น้ำวัง	น้ำแม่คำ	2,010,268	517,547	18.181440	99.165920	2548	สถานีเตือนภัย	ใช้งานได้	053-465-403	สถานีหลัก	นางพรรณนิ นาคม	083-323-1058	ส่วนอุทกวิทยาที่ 1 เชียงใหม่
66	STN0145	บ้านแม่เหล็ก		ท่าขุมเงิน	แม่ทา	ลำปาง	06 แม่น้ำปิง	น้ำแม่กวง	2,025,339	497,010	18.317730	98.971700	2548	สถานีเตือนภัย	ใช้งานได้	053-465-403	สถานีหลัก	นายวิเชียร พลอยศรี	080-680-3199, 064-082-2678	ส่วนอุทกวิทยาที่ 1 เชียงใหม่
67	STN0146	บ้านขุนตนา		ทาบลาตุก	แม่ทา	ลำปาง	06 แม่น้ำปิง	น้ำแม่กวง	2,045,100	528,300	18.498970	99.264850	2548	สถานีเตือนภัย	ใช้งานได้	053-465-403	สถานีหลัก	นางพนิดา สุริยะวงศ์	085-707-6955	ส่วนอุทกวิทยาที่ 1 เชียงใหม่
68	STN0157	บ้านปางฮ้อย		แม่คะ	ฝาง	เชียงใหม่	03 แม่น้ำกก	น้ำแม่ฝาง	2,189,279	531,322	19.799110	99.299050	2548	สถานีเตือนภัย	ใช้งานได้	053-465-403	สถานีหลัก	นางก่องแก้ว ศิริจรัส	062-264-2631, 081-111-7529	ส่วนอุทกวิทยาที่ 1 เชียงใหม่
69	STN0179	บ้านเหล่า		เมืองกาย	แม่แตง	เชียงใหม่	06 แม่น้ำปิง	น้ำแม่ริม	2,120,386	479,035	19.180500	98.798910	2548	สถานีเตือนภัย	ใช้งานได้	053-465-403	สถานีหลัก	นายประพันธ์ สุทาชัย	089-855-4153, 089-899-4653	ส่วนอุทกวิทยาที่ 1 เชียงใหม่
70	STN0180	บ้านลาน		มอนปิ่น	ฝาง	เชียงใหม่	03 แม่น้ำกก	น้ำแม่ฝาง	2,207,000	511,000	19.959920	99.098810	2548	สถานีเตือนภัย	ใช้งานได้	053-465-403	สถานีหลัก	นายขวัญเมือง แสงคำ	087-111-0660, 087-726-7200	ส่วนอุทกวิทยาที่ 1 เชียงใหม่
71	STN0182	บ้านกองแหะ		โป่งแยง	แม่ริม	เชียงใหม่	06 แม่น้ำปิง	แม่น้ำปิงส่วนที่ 2	2,085,000	480,000	18.860500	98.808710	2548	สถานีเตือนภัย	ใช้งานได้	053-465-403	สถานีหลัก	นายสิงหนาด ชัยเลื่อน	099-137-2825	ส่วนอุทกวิทยาที่ 1 เชียงใหม่
72	STN0183	บ้านแม่สแลป		แม่สลองโน	แม่ฟ้าหลวง	เชียงราย	02 แม่น้ำโขง	น้ำแม่จัน	2,231,698	574,286	20.184080	99.707700	2548	สถานีเตือนภัย	ใช้งานได้	053-777-112	สถานีหลัก	นายอดิศักดิ์ ลาเซ	092-708-9546	ส่วนอุทกวิทยาที่ 4 เชียงแสน
73	STN0186	บ้านดงลอย		อมก๋อย	อมก๋อย	เชียงใหม่	06 แม่น้ำปิง	น้ำแม่ต๋น	1,985,916	431,863	17.960340	98.356520	2548	สถานีเตือนภัย	ใช้งานได้	053-465-403	สถานีหลัก	นายปัญญาวัชร ประสพสัมฤทธิ์	080-792-0411	ส่วนอุทกวิทยาที่ 1 เชียงใหม่
74	STN0187	บ้านหลวง		ยางเปียง	อมก๋อย	เชียงใหม่	06 แม่น้ำปิง	น้ำแม่ต๋น	1,966,370	433,115	17.783720	98.368970	2548	สถานีเตือนภัย	ใช้งานได้	053-465-403	สถานีหลัก	นายประเสริฐ สุทธา	080-126-6895, 053-467-187-8	ส่วนอุทกวิทยาที่ 1 เชียงใหม่
75	STN0190	บ้านดอยมด		แม่เจดีย์ใหม่	เวียงป่าเป้า	เชียงราย	03 แม่น้ำกก	น้ำแม่ลาว	2,106,575	549,008	19.053500	99.464350	2548	สถานีเตือนภัย	ใช้งานได้	053-166-766	สถานีหลัก	นายจะลอ จะหะ	063-910-4157	ส่วนอุทกวิทยาที่ 2 เชียงราย
76	STN0191	บ้านผาเรือ		ท่าข้าวเปลือก	แม่จัน	เชียงราย	03 แม่น้ำกก	น้ำแม่กตตอนล่าง	2,231,229	611,113	20.181470	100.065010	2551	สถานีเตือนภัย	ใช้งานได้	053-777-112	สถานีหลัก	นางคำ จำปา	084-363-5138	ส่วนอุทกวิทยาที่ 4 เชียงแสน
77	STN0192	บ้านปางยาวอาษา		แม่ฟ้าหลวง	แม่ฟ้าหลวง	เชียงราย	02 แม่น้ำโขง	น้ำแม่จัน	2,244,799	580,796	20.296350	99.771900	2551	สถานีเตือนภัย	ใช้งานได้	053-777-112	สถานีหลัก	นายเหล่ายา แยมอ	087-787-3407	ส่วนอุทกวิทยาที่ 4 เชียงแสน
78	STN0193	บ้านพญาไพรเล่ามา		เทอดไทย	แม่ฟ้าหลวง	เชียงราย	02 แม่น้ำโขง	น้ำแม่จัน	2,246,712	563,255	20.318620	99.605750	2551	สถานีเตือนภัย	ใช้งานได้	053-777-112	สถานีหลัก	นางนงลักษณ์ ลามือ	080-129-9415	ส่วนอุทกวิทยาที่ 4 เชียงแสน
79	STN0194	บ้านอาตุ้		เทอดไทย	แม่ฟ้าหลวง	เชียงราย	02 แม่น้ำโขง	น้ำแม่จัน	2,239,498	570,841	20.251160	99.678850	2551	สถานีเตือนภัย	ใช้งานได้	053-777-112	สถานีหลัก	นายอาทิตย์ มายะวง	098-860-5448	ส่วนอุทกวิทยาที่ 4 เชียงแสน
80	STN0195	บ้านสันติคีรี		แม่สลองนอก	แม่ฟ้าหลวง	เชียงราย	02 แม่น้ำโขง	น้ำแม่จัน	2,229,800	565,188	20.165050	99.625150	2551	สถานีเตือนภัย	ใช้งานได้	053-777-112	สถานีหลัก	นางสาวอุบล แซ่หวัง	086-656-7491	ส่วนอุทกวิทยาที่ 4 เชียงแสน
81	STN0196	บ้านแม่มณู		ห้วยชมภู	เมืองเชียงราย	เชียงราย	03 แม่น้ำกก	น้ำแม่ลาว	2,195,476	563,621	19.852360	99.610260	2551	สถานีเตือนภัย	ใช้งานได้	053-166-766	สถานีหลัก	นายสมทรง พิชาสงวรงค์	094-186-6049	ส่วนอุทกวิทยาที่ 2 เชียงราย
82	STN0197	บ้านห้วยชมนอก		แม่ยาว	เมืองเชียงราย	เชียงราย	03 แม่น้ำกก	น้ำแม่กตตอนล่าง	2,210,027	579,991	19.987140	99.762430	2551	สถานีเตือนภัย	ใช้งานได้	053-166-766	สถานีหลัก	นายอาผ่า จ๋วยลือ	081-179-7198	ส่วนอุทกวิทยาที่ 2 เชียงราย
83	STN0198	บ้านห้วยเกล้า		วาวี	แม่สรวย	เชียงราย	03 แม่น้ำกก	น้ำแม่สรวย	2,194,732	555,423	19.844910	99.527340	2551	สถานีเตือนภัย	ใช้งานได้	053-166-766	สถานีหลัก	นายปิลิต บุญแปง	094-615-8865	ส่วนอุทกวิทยาที่ 2 เชียงราย
84	STN0199	บ้านดอยงาม		ท่าก้อ	แม่สรวย	เชียงราย	03 แม่น้ำกก	น้ำแม่ลาว	2,157,244	535,585	19.515190	99.339420	2551	สถานีเตือนภัย	ใช้งานได้	053-166-766	สถานีหลัก	นายอาซัง แซ่เข็ก	081-028-1897	ส่วนอุทกวิทยาที่ 2 เชียงราย
85	STN0200	บ้านขาม		หัวเมือง	เมืองปาน	ลำปาง	07 แม่น้ำวัง	น้ำแม่ฮวย	2,098,905	555,347	18.983430	99.524120	2551	สถานีเตือนภัย	ใช้งานได้	053-465-403	สถานีหลัก	นายอนันต์ คิมมั่ง	064-087-4407	ส่วนอุทกวิทยาที่ 1 เชียงใหม่
86	STN0201	บ้านขุนแจ้		แม่แว่น	พริ้ว	เชียงใหม่	06 แม่น้ำปิง	น้ำแม่จัน	2,137,644	533,641	19.331090	99.321500	2551	สถานีเตือนภัย	ใช้งานได้	053-465-403	สถานีหลัก	นายมงคล ธรรมารมณ	087-806-8616	ส่วนอุทกวิทยาที่ 1 เชียงใหม่
87	STN0202	บ้านปางฮั่น		ป่าเมียง	ดอยสะเก็ด	เชียงใหม่	06 แม่น้ำปิง	น้ำแม่กวง	2,108,208	537,541	19.067480	99.357910	2551	สถานีเตือนภัย	ใช้งานได้	053-465-403	สถานีหลัก	นางรุ่งทิศา คารินทร์	089-954-4402, 080-794-6988	ส่วนอุทกวิทยาที่ 1 เชียงใหม่
88	STN0203	บ้านแม่ก่าบอง		ห้วยแก้ว	แม่ออน	เชียงใหม่	06 แม่น้ำปิง	น้ำแม่กวง	2,085,515	536,735	18.865890	99.352650	2551	สถานีเตือนภัย	ใช้งานได้	053-465-403	สถานีหลัก	นางนิภาพร สุนันดา	093-261-1997	ส่วนอุทกวิทยาที่ 1 เชียงใหม่
89	STN0204	บ้านเอือก		สันป่ายาง	แม่แตง	เชียงใหม่	06 แม่น้ำปิง	น้ำแม่ริม	2,105,342	479,319	19.036290	98.805770	2551	สถานีเตือนภัย	ใช้งานได้	053-465-403	สถานีหลัก	นายถนัด ยีหว่า	061-304-7646, 083-564-8245	ส่วนอุทกวิทยาที่ 1 เชียงใหม่
90	STN0205	บ้านแม่มีค		ช่างเคิ่ง	แม่แจ่ม	เชียงใหม่	06 แม่น้ำปิง	น้ำแม่แจ่มตอนล่าง	2,051,726	436,742	18.556720	98.401430	2551	สถานีเตือนภัย	ใช้งานได้	053-465-403	สถานีหลัก	นางพิชชาพร ออมสนอง	089-557-0093	ส่วนอุทกวิทยาที่ 1 เชียงใหม่
91	STN0206	บ้านอุตุม		บ้านเกียน	อมก๋อย	เชียงใหม่	01 แม่น้ำสาละวิน	น้ำแม่วิต	1,975,275	416,287	17.863810	98.208760	2551	สถานีเตือนภัย	ใช้งานได้	053-465-403	สถานีหลัก	นายกฤษดา ปริญญานุวตล	091-630-6684, 081-783-2117	ส่วนอุทกวิทยาที่ 1 เชียงใหม่
92	STN0207	บ้านโก๊ะไม้หูลู่		ป่าแป๋	แม่สะเรียง	แม่ฮ่องสอน	01 แม่น้ำสาละวิน	น้ำแม่สะเรียง	2,021,866	403,584	18.283370	98.084420	2551	สถานีเตือนภัย	ใช้งานได้	053-682-577	สถานีหลัก	นายธชัย จิระอุษา	061-374-4285	ส่วนอุทกวิทยาที่ 2 แม่ฮ่องสอน
93	STN0208	บ้านอมพาย		ป่าแป๋	แม่สะเรียง	แม่ฮ่องสอน	06 แม่น้ำปิง	น้ำแม่แจ่มตอนล่าง	2,023,149	412,497	18.298250	98.171920	2551	สถานีเตือนภัย	ใช้งานได้	053-682-577	สถานีหลัก	นายคำปิ่น ศักดิ์ชัยปัญญา	093-128-5040	ส่วนอุทกวิทยาที่ 3 แม่ฮ่องสอน
94	STN0209	บ้านห้วยหมากหนูน		ท่าผาป้อม	แม่ลาน้อย	แม่ฮ่องสอน	01 แม่น้ำสาละวิน	แม่น้ำยวมตอนล่าง	2,027,994	394,056	18.339790	97.993530	2551	สถานีเตือนภัย	ใช้งานได้	053-682-577	สถานีหลัก	นางวาสนา ทองนพคุณ	085-707-6141	ส่วนอุทกวิทยาที่ 3 แม่ฮ่องสอน
95	STN0210	บ้านห้วยพลู		ท้องฟ้า	บ้านตาก	ตาก	06 แม่น้ำปิง	แม่น้ำปิงส่วนที่ 4	1,887,189	489,006	17.074820	98.910900	2551	สถานีเตือนภัย	ใช้งานได้	053-682-577	สถานีหลัก	นางสมพร ศิริพันธ์	087-201-5786	ส่วนอุทกวิทยาที่ 3 แม่ฮ่องสอน
96	STN0230	บ้านท่าข้าม		แม่ทา	แม่ออน	เชียงใหม่	06 แม่น้ำปิง	น้ำแม่กวง	2,056,992	529,187	18.595020	99.274420	2551	สถานีเตือนภัยระดับน้ำ	ใช้งานได้	053-465-403	สถานีหลัก	นายมงคล คำหวันมี	093-131-8340	ส่วนอุทกวิทยาที่ 1 เชียงใหม่
97	STN0231	บ้านผาฮี้ (อาษา)		โป่งงาม	แม่สลาย	เชียงราย	02 แม่น้ำโขง	แม่น้ำโขงตอนบน	2,250,690	586,162	20.351690	99.826000	2552	สถานีเตือนภัย	ใช้งานได้	053-777-112	สถานีหลัก	นายสมหมาย พรสุทธิธรรม	082-028-7652	ส่วนอุทกวิทยาที่ 4 เชียงแสน
98	STN0232	บ้านผาหมี		เวียงพางคำ	แม่สลาย	เชียงราย	02 แม่น้ำโขง	แม่น้ำโขงตอนบน	2,255,902	588,805	20.399300	99.851190	2552	สถานีเตือนภัย	ใช้งานได้	053-777-112	สถานีหลัก	นายนิวัฒน์ อ่างทศินีย์	089-156-0277	ส่วนอุทกวิทยาที่ 4 เชียงแสน
99	STN0233	บ้านห้วยยาโน		ป่าตึง	แม่จัน	เชียงราย	02 แม่น้ำโขง	น้ำแม่จัน	2,224,348	582,725	20.113100	99.780380	2552	สถานีเตือนภัยระดับน้ำ	ใช้งานได้	053-777-112	สถานีหลัก	นายเอกชัย กะมูลเพชร	097-969-1871	ส่วนอุทกวิทยาที่ 4 เชียงแสน
100	STN0234	บ้านผาแตก		ท่าข้าวเปลือก	แม่จัน	เชียงราย	03 แม่น้ำกก	น้ำแม่กตตอนล่าง	2,227,145	599,450	20.138300	99.955190	2552	สถานีเตือนภัย	ใช้งานได้	053-777-112	สถานีหลัก	นายโยธิน เชอหมือ	089-880-8292	ส่วนอุทกวิทยาที่ 4 เชียงแสน
101	STN0235	บ้านกักวางญัน		ริมโขง	เชียงของ	เชียงราย	02 แม่น้ำโขง	แม่น้ำโขงตอนบน	2,248,373	637,201	20.326010	100.312620	2552	สถานีเตือนภัย	ใช้งานได้	053-777-112	สถานีหลัก	นายสุรศักดิ์ แซ่เล่า	086-184-1099	ส่วนอุทกวิทยาที่ 4 เชียงแสน
102	STN0236	บ้านธารทอง		แม่เงิน	เชียงแสน	เชียงราย	02 แม่น้ำโขง	แม่น้ำโขงตอนบน	2,243,670	631,481	20.265690	100.294250	2552	สถานีเตือนภัย	ใช้งานได้	053-777-112	สถานีหลัก	นายภูสิทธิ์ แซ่ลี	081-165-8298	ส่วนอุทกวิทยาที่ 4 เชียงแสน
103	STN0237	บ้านดอยสะเ้งะ		ศรีดอนมูล	เชียงแสน	เชียงราย	02 แม่น้ำโขง	แม่น้ำโขงตอนบน	2,250,100	606,527	20.346090	100.020620	2552	สถานีเตือนภัย	ใช้งานได้	053-777-112	สถานีหลัก	นายพนมไพร สะเ้ง	082-014-0328	ส่วนอุทกวิทยาที่ 4 เชียงแสน
104	STN0238	บ้านผาดั้ง		ปอ	เวียงแก่น	เชียงราย	02 แม่น้ำโขง	แม่น้ำโขงส่วนที่ 2	2,205,220	658,259	19.943930	100.508260	2552	สถานีเตือนภัย	ใช้งานได้	053-777-112	สถานีหลัก	นายรัฐ กอสิ	091-631-3926	ส่วนอุทกวิทยาที่ 4 เชียงแสน
105	STN0242	บ้านฮวก		กุซาง	กุซาง	พะเยา	02 แม่น้ำโขง	แม่ลาว	2,177,400	647,300	19.688380	100.411250	2552	สถานีเตือนภัย	ใช้งานได้	053-166-766	สถานีหลัก	นายเกษม ธุระวร	084-484-5860	ส่วนอุทกวิทยาที่ 2 เชียงราย
106	STN0243	บ้านต้นผึ้ง		ร่มเย็น	เชียงคำ	พะเยา	02 แม่น้ำโขง	แม่ลาว	2,153,453	656,507	19.471180	100.489750	2552	สถานีเตือนภัย	ใช้งานได้	053-166-766	สถานีหลัก	นายทัศนวิกรม นงเยาว์	086-195-5742	ส่วนอุทกวิทยาที่ 2 เชียงราย
107	STN0244	บ้านน้ำจวน		แม่ลาว	เชียงคำ	พะเยา	02 แม่น้ำโขง	แม่ลาว	2,147,970	651,107	19.420540	100.438300	2552	สถานีเตือนภัย	ใช้งานได้	053-166-766	สถานีหลัก	นายสมศักดิ์ โว		

การตรวจสอบความพร้อมสถานีเตือนภัยน้ำหลาก - ดินถล่ม (Early Warning System) 2564

สำนักงานทรัพยากรน้ำภาค 1 จ.ลำปาง

วันที่สำรวจ 5 พฤษภาคม 2564

ลำดับ	สถานี	บ้าน	หมู่	ตำบล	อำเภอ	จังหวัด	หมู่บ้านหลัก	หมู่บ้านสาขา	UTM_N	UTM_E	lat_y	long_x	ปีงบประมาณ	ประเภทสถานี	สภาพการใช้งาน	เบอร์โทรศัพท์	ประเภทบ้าน	ชื่อผู้ผู้	เบอร์ผู้	หมายเหตุ
109	STN0246	บ้านปางปง-ปางทราย		เวียงตาล	ห้างฉัตร	ลำปาง	07 แม่น้ำวัง	แม่น้ำวังตอนกลาง	2,037,620	528,060	18.427700	99.266720	2552	สถานีเตือนภัย	ใช้งานได้	053-465-403	สถานีหลัก	นางทิวาพรรณ แซ่ลิวงค์	087-141-2118, 098-823-8872	ส่วนอุทกวิทยาที่ 1 เชียงใหม่
110	STN0247	บ้านปางช้าง		สบเปิง	แม่แตง	เชียงใหม่	06 แม่น้ำปิง	น้ำแมริม	2,112,841	478,776	19.109200	98.798220	2552	สถานีเตือนภัย	ใช้งานได้	053-465-403	สถานีหลัก	นายจำเริญ ห่อเงิน	089-998-4910	ส่วนอุทกวิทยาที่ 1 เชียงใหม่
111	STN0248	บ้านป่าแป๋		ป่าแป๋	แม่แตง	เชียงใหม่	06 แม่น้ำปิง	น้ำแมริม	2,115,517	469,315	19.123070	98.709450	2552	สถานีเตือนภัย	ใช้งานได้	053-465-403	สถานีหลัก	นายจำเริญ โกคำ	063-130-3351	ส่วนอุทกวิทยาที่ 1 เชียงใหม่
112	STN0249	บ้านโป่งไฮ		แม่สาว	แม่อาย	เชียงใหม่	03 แม่น้ำกก	น้ำแม่ฝาง	2,214,101	524,144	20.024030	99.231550	2552	สถานีเตือนภัย	ใช้งานได้	053-465-403	สถานีหลัก	วราภรณ์ โพธิ์ปลั่ง	086-217-4520	ส่วนอุทกวิทยาที่ 1 เชียงใหม่
113	STN0250	บ้านเด่นฮ่อม		บ่อแก้ว	สะเมิง	เชียงใหม่	06 แม่น้ำปิง	น้ำแม่จาง	2,088,139	452,824	18.886850	98.553550	2552	สถานีเตือนภัย	ใช้งานได้	053-465-403	สถานีหลัก	นายสันติพงษ์ โพทา	080-131-2945	ส่วนอุทกวิทยาที่ 1 เชียงใหม่
114	STN0251	บ้านห้วยน้ำจาง		บ่อแก้ว	สะเมิง	เชียงใหม่	06 แม่น้ำปิง	น้ำแม่จาง	2,077,643	454,038	18.790940	98.562800	2552	สถานีเตือนภัย	ใช้งานได้	053-465-403	สถานีหลัก	นายธวัชพล สันติอุดม	063-120-9318	ส่วนอุทกวิทยาที่ 1 เชียงใหม่
115	STN0252	บ้านขุนกลาง		บ้านหลวง	จอมทอง	เชียงใหม่	06 แม่น้ำปิง	น้ำแม่กลาง	2,050,116	449,649	18.538550	98.524410	2552	สถานีเตือนภัย	ใช้งานได้	053-465-403	สถานีหลัก	นายอนุรักษ์ แซ่ยะ	098-301-7545	ส่วนอุทกวิทยาที่ 1 เชียงใหม่
116	STN0253	บ้านขุนแปะ		บ้านแปะ	จอมทอง	เชียงใหม่	06 แม่น้ำปิง	แม่น้ำปิงส่วนที่ 3	2,025,834	444,939	18.311520	98.479790	2552	สถานีเตือนภัย	ใช้งานได้	053-465-403	สถานีหลัก	นายเสกสรร กัณฑ์ใจ	098-781-1628	ส่วนอุทกวิทยาที่ 1 เชียงใหม่
117	STN0254	บ้านแม่ละ		แม่ระแม	แมริม	เชียงใหม่	06 แม่น้ำปิง	แม่น้ำปิงส่วนที่ 2	2,089,654	487,947	18.900550	98.882160	2552	สถานีเตือนภัย	ใช้งานได้	053-465-403	สถานีหลัก	นายที อินตะ	085-716-4404, 093-258-8377 (พ่อ)	ส่วนอุทกวิทยาที่ 1 เชียงใหม่
118	STN0255	บ้านหลวง		แม่งอน	ฝาง	เชียงใหม่	03 แม่น้ำกก	น้ำแม่จาง	2,197,057	504,707	19.870100	99.042380	2552	สถานีเตือนภัย	ใช้งานได้	053-465-403	สถานีหลัก	นายอนุชิต จงแก	080-066-4137	ส่วนอุทกวิทยาที่ 1 เชียงใหม่
119	STN0256	บ้านห้วยกู่		ป่าโป่ง	สบเมย	แม่ฮ่องสอน	01 แม่น้ำสาละวิน	น้ำแม่ริด	2,006,348	408,171	18.149660	98.128940	2552	สถานีเตือนภัย	ใช้งานได้	053-682-577	สถานีหลัก	นายสันติ มีศิริ	081-366-7108	ส่วนอุทกวิทยาที่ 3 แม่ฮ่องสอน
120	STN0257	บ้านนารีน		สบป่อง	ป่างมด	แม่ฮ่องสอน	01 แม่น้ำสาละวิน	น้ำแม่ปายตอนล่าง	2,152,047	426,073	19.460330	98.296430	2552	สถานีเตือนภัย	ใช้งานได้	053-682-577	สถานีหลัก	นายวิวัฒน์ เลาลี	097-976-1688	ส่วนอุทกวิทยาที่ 3 แม่ฮ่องสอน
121	STN0258	บ้านเมืองน้อย		เวียงเหนือ	ปาย	แม่ฮ่องสอน	01 แม่น้ำสาละวิน	น้ำแม่ปายตอนบน	2,157,519	449,052	19.511690	98.514430	2552	สถานีเตือนภัย	ใช้งานได้	053-465-403	สถานีหลัก	นายณิศร ดีตะ	085-724-1596	ส่วนอุทกวิทยาที่ 1 เชียงใหม่
122	STN0259	บ้านแม่ป๋อกใน		ศรีวิชัย	ลี้	ลำพูน	06 แม่น้ำปิง	น้ำแม่ลี้	1,999,963	485,838	18.089530	98.865330	2552	สถานีเตือนภัย	ใช้งานได้	053-465-403	สถานีหลัก	นายคุณากร กันดา	085-713-2340	ส่วนอุทกวิทยาที่ 1 เชียงใหม่
123	STN0280	บ้านห้วยชมภู		ห้วยชมภู	เมืองเชียงราย	เชียงราย	03 แม่น้ำกก	น้ำแม่กตตอนล่าง	2,208,138	554,116	19.968850	99.513390	2552	สถานีเตือนภัย	ใช้งานได้	053-166-766	สถานีหลัก	นายสวัสดิ์ สิริตนลิต	098-752-6220	ส่วนอุทกวิทยาที่ 1 เชียงใหม่
124	STN0295	บ้านร่มเกล้าสมิตรี		ศรีราษฎร์	พบพระ	ตาก	01 แม่น้ำสาละวิน	น้ำแม่ยตตอนบน	1,821,799	483,857	16.481450	98.839640	2552	สถานีเตือนภัย	ใช้งานได้	053-682-577	สถานีหลัก	นางโพธิ์น พรมไพฑารัง	086-300-8155	ส่วนอุทกวิทยาที่ 3 แม่ฮ่องสอน
125	STN0296	บ้านลือซอ		แม่ท้อ	เมืองตาก	ตาก	01 แม่น้ำสาละวิน	ห้วยแม่ละเมา	1,853,457	493,393	16.766500	98.934660	2552	สถานีเตือนภัย	ใช้งานได้	053-682-577	สถานีหลัก	นางสาวจาริยา ศิริมาเรีย	088-546-8183	ส่วนอุทกวิทยาที่ 3 แม่ฮ่องสอน
126	STN0300	บ้านเพชรนิยม		สักงาม	คลองลาน	กำแพงเพชร	06 แม่น้ำปิง	แม่น้ำปิงตอนล่าง	1,801,386	528,947	16.289130	99.274880	2552	สถานีเตือนภัย	ใช้งานได้	053-682-577	สถานีหลัก	นายจำเริญ นวลพุ่ม	086-208-2657	ส่วนอุทกวิทยาที่ 3 แม่ฮ่องสอน
127	STN0307	บ้านปางตอง		แม่อุคอ	ขุนยวม	แม่ฮ่องสอน	01 แม่น้ำสาละวิน	น้ำแม่ยตตอนบน	2,083,574	401,586	18.843590	98.064290	2552	สถานีเตือนภัย	ใช้งานได้	053-682-577	สถานีหลัก	นางอรพิน แสงอ้อ	084-483-9687	ส่วนอุทกวิทยาที่ 3 แม่ฮ่องสอน
128	STN0308	บ้านยางครก		ยางเปียง	อมก๋อย	เชียงใหม่	06 แม่น้ำปิง	น้ำแม่ตั้น	1,967,623	443,504	17.795880	98.462840	2552	สถานีเตือนภัย	ใช้งานได้	053-465-403	สถานีหลัก	นายธีระพล พูแก้ว	093-303-5990	ส่วนอุทกวิทยาที่ 1 เชียงใหม่
129	STN0309	บ้านนาไคร้		ยางเปียง	อมก๋อย	เชียงใหม่	06 แม่น้ำปิง	น้ำแม่ตั้น	1,946,359	444,748	17.602830	98.481990	2552	สถานีเตือนภัย	ใช้งานได้	053-465-403	สถานีหลัก	นายพะจะลอย พงษ์แก้วหน้า	080-790-9231	ส่วนอุทกวิทยาที่ 1 เชียงใหม่
130	STN0310	บ้านมุขอ		ม่อนจอง	อมก๋อย	เชียงใหม่	06 แม่น้ำปิง	แม่น้ำปิงส่วนที่ 3	1,942,778	449,471	17.568900	98.522470	2552	สถานีเตือนภัย	ใช้งานได้	053-465-403	สถานีหลัก	นายสมชาติ ขอเพี้ย	088-410-4016	ส่วนอุทกวิทยาที่ 1 เชียงใหม่
131	STN0311	บ้านพงษ์ทอง		เทพเสด็จ	ดอยสะเก็ด	เชียงใหม่	06 แม่น้ำปิง	น้ำแม่กวัง	2,093,252	536,169	18.937090	99.351100	2552	สถานีเตือนภัย	ใช้งานได้	053-465-403	สถานีหลัก	นายสมหมาย ดวงแก้วสุข	081-164-8739	ส่วนอุทกวิทยาที่ 1 เชียงใหม่
132	STN0312	บ้านขุนลาว		แม่เจดีย์ใหม่	เวียงป่าเป้า	เชียงราย	03 แม่น้ำกก	น้ำแม่ลาว	2,110,680	539,315	19.089220	99.372810	2552	สถานีเตือนภัย	ใช้งานได้	053-166-766	สถานีหลัก	นายประชัน นิพะโน	081-706-2039	ส่วนอุทกวิทยาที่ 2 เชียงราย
133	STN0313	บ้านหัวฝาย		บ้านตุ้ม	เมืองเชียงราย	เชียงราย	03 แม่น้ำกก	น้ำแม่กตตอนล่าง	2,212,772	584,671	20.007000	99.813080	2552	สถานีเตือนภัย	ใช้งานได้	053-166-766	สถานีหลัก	นายเพชร ก้อนลีลา	089-047-9822	ส่วนอุทกวิทยาที่ 2 เชียงราย
134	STN0314	บ้านปางกลาง		วาวี	แม่สรวย	เชียงราย	03 แม่น้ำกก	น้ำแม่สรวย	2,201,308	549,182	19.913410	99.468680	2552	สถานีเตือนภัย	ใช้งานได้	053-166-766	สถานีหลัก	นายศุภชัย บุญวงศ์	095-676-6319	ส่วนอุทกวิทยาที่ 2 เชียงราย
135	STN0315	บ้านดอยล้าน		วาวี	แม่สรวย	เชียงราย	03 แม่น้ำกก	น้ำแม่ลาว	2,185,543	558,893	19.763830	99.561150	2552	สถานีเตือนภัย	ใช้งานได้	053-166-766	สถานีหลัก	นายณิณ จำชาติ	084-809-9804	ส่วนอุทกวิทยาที่ 2 เชียงราย
136	STN0344	บ้านปางมะโฮ		ผาข้างน้อย	ปง	พะเยา	08 แม่น้ำยม	น้ำแม่ยตตอนบน	2,141,106	658,313	19.358210	100.509030	2552	สถานีเตือนภัย	ใช้งานได้	053-166-766	สถานีหลัก	นายสมชาติ สิริจันทร์	089-636-6728	ส่วนอุทกวิทยาที่ 2 เชียงราย
137	STN0347	บ้านบ่อสี่เหลี่ยม		ปงเตา	งาว	ลำปาง	08 แม่น้ำยม	น้ำแม่จาว	2,087,391	585,521	18.876790	99.811930	2552	สถานีเตือนภัย	ใช้งานได้	053-465-403	สถานีหลัก	นายประเสริฐ ไพพานพฤษ์	098-747-1943,054-260-120	ส่วนอุทกวิทยาที่ 1 เชียงใหม่
138	STN0360	บ้านหลวง		ศรี	เชียงของ	เชียงราย	02 แม่น้ำโขง	น้ำแม่อิงตอนล่าง	2,216,700	644,700	20.044590	100.380310	2548	สถานีเตือนภัย	ใช้งานได้	053-777-112	สถานีหลัก	นายพิงสอ ปงเมฆ	085-888-1170	ส่วนอุทกวิทยาที่ 4 เชียงแสน
139	STN0361	บ้านควรวัวคำ		แม่ยาว	เมืองเชียงราย	เชียงราย	03 แม่น้ำกก	น้ำแม่กตตอนล่าง	2,209,002	568,507	19.976390	99.654800	2548	สถานีเตือนภัย	ใช้งานได้	053-166-766	สถานีหลัก	นายธีรยุทธ จูเปาะ	091-726-2691	ส่วนอุทกวิทยาที่ 2 เชียงราย
140	STN0362	บ้านบาหรา		ท่าก้อ	แม่สรวย	เชียงราย	03 แม่น้ำกก	น้ำแม่ลาว	2,157,823	545,134	19.514580	99.430160	2548	สถานีเตือนภัย	ใช้งานได้	053-166-766	สถานีหลัก	นายเฉลิม ตมี่	061-616-7181	ส่วนอุทกวิทยาที่ 2 เชียงราย
141	STN0363	บ้านห้วยสำน		แม่สรวย	แม่สรวย	เชียงราย	03 แม่น้ำกก	น้ำแม่ลาว	2,183,239	565,426	19.744940	99.624250	2548	สถานีเตือนภัย	ใช้งานได้	053-166-766	สถานีหลัก	นายจ่านโหว่ ศิริพานกุล	098-761-3486	ส่วนอุทกวิทยาที่ 2 เชียงราย
142	STN0364	บ้านดอนที่		ริมโขง	เชียงของ	เชียงราย	02 แม่น้ำโขง	น้ำแม่โขงตอนบน	2,253,839	632,380	20.380990	100.265240	2548	สถานีเตือนภัย	ใช้งานได้	053-777-112	สถานีหลัก	นายเกรียงไกร สุขใจ	081-034-2764	ส่วนอุทกวิทยาที่ 4 เชียงแสน
143	STN0365	บ้านช่องแคบ		ช่องแคบ	พบพระ	ตาก	01 แม่น้ำสาละวิน	น้ำแม่ยตตอนบน	1,822,190	462,516	16.476810	98.647330	2548	สถานีเตือนภัย	ใช้งานได้	053-682-577	สถานีหลัก	นายสมคิด คำป้อ	081-281-9978	ส่วนอุทกวิทยาที่ 3 แม่ฮ่องสอน
144	STN0366	บ้านห้วยน้ำกั		พบพระ	พบพระ	ตาก	01 แม่น้ำสาละวิน	น้ำแม่ยตตอนบน	1,816,200	464,900	16.429840	98.668020	2548	สถานีเตือนภัย	ใช้งานได้	053-682-577	สถานีหลัก	นายพาติะ แสนเกษตรกร	063-661-7069	ส่วนอุทกวิทยาที่ 3 แม่ฮ่องสอน
145	STN0367	บ้านดูลาเปอร์		ห้วยหอม	แม่ลาวน้อย	แม่ฮ่องสอน	01 แม่น้ำสาละวิน	น้ำแม่ยตตอนล่าง	2,044,800	406,500	18.407430	98.079860	2548	สถานีเตือนภัย	ใช้งานได้	053-682-577	สถานีหลัก	นายวราภ พงกชวิชกุล	085-713-5649	ส่วนอุทกวิทยาที่ 3 แม่ฮ่องสอน
146	STN0368	บ้านห้วยแก้ว		แม่ธิ	ปาย	แม่ฮ่องสอน	01 แม่น้ำสาละวิน	น้ำแม่ปายตอนบน	2,131,900	443,900	19.286170	98.466070	2548	สถานีเตือนภัย	ใช้งานได้	053-465-403	สถานีหลัก	นายสนั่น ศรีโชควานกุล	082-890-4571, 093-140-0951	ส่วนอุทกวิทยาที่ 1 เชียงใหม่
147	STN0369	บ้านเมืองแปง		เมืองแปง	ปาย	แม่ฮ่องสอน	01 แม่น้ำสาละวิน	น้ำแม่ปายตอนล่าง	2,124,645	433,626	19.216570	98.366010	2548	สถานีเตือนภัย	ใช้งานได้	053-465-403	สถานีหลัก	นายสวัสดิ์ สุรินทร์ตา	084-948-9668	ส่วนอุทกวิทยาที่ 1 เชียงใหม่
148	STN0370	บ้านห้วยทรายขาว		แม่ลาน	ลี้	ลำพูน	06 แม่น้ำปิง	น้ำแม่หาด	1,955,500	486,500	17.700870	98.851250	2548	สถานีเตือนภัย	ใช้งานได้	053-465-403	สถานีหลัก	นางวิมล เมืองนิยม	087-657-5629, 087-726-7879	ส่วนอุทกวิทยาที่ 1 เชียงใหม่
149	STN0371	บ้านหัวขัว		ทุ่งหัวช้าง	ทุ่งหัวช้าง	ลำพูน	06 แม่น้ำปิง	น้ำแม่ลี้	1,989,500	503,600	17.987470	99.045090	2548	สถานีเตือนภัย	ใช้งานได้	053-465-403	สถานีหลัก	นายคำสิงห์ กูญ	061-254-5160	ส่วนอุทกวิทยาที่ 1 เชียงใหม่
150	STN0372	บ้านแม่แสดม		เวียงมอก	เถิน	ลำปาง	08 แม่น้ำยม	น้ำแม่หมอก	1,922,325	532,308	17.385360	99.302740	2548	สถานีเตือนภัย	ใช้งานได้	053-465-403	สถานีหลัก	นายสิโว วงศ์สโงะ	084-809-1676	ส่วนอุทกวิทยาที่ 1 เชียงใหม่
151	STN0379	บ้านสองพี่น้อง		ริมโขง	เชียงของ	เชียงราย	02 แม่น้ำโขง	น้ำแม่โขงตอนบน	2,253,819	637,063	20.376000	100.312390	2553	สถานีเตือนภัย	ใช้งานได้	053-777-112	สถานีหลัก	นายลิขิต บรรพพัฒน์	094-030-3567	ส่วนอุทกวิทยาที่ 4 เชียงแสน
152	STN0380	บ้านโป่งน้ำร้อน		แม่เจดีย์ใหม่	เวียงป่าเป้า	เชียงราย	03 แม่น้ำกก	น้ำแม่ลาว	2,114,634	550,675	19.119780	99.477220	2553	สถานีเตือนภัย	ใช้งานได้	053-166-766	สถานีหลัก	นางผ่องศรี พรหมรัตน์	082-182-1037	ส่วนอุทกวิทยาที่ 2 เชียงราย
153	STN0381	บ้านป่าช้างพัฒนา		แม่เจดีย์	เวียงป่าเป้า	เชียงราย	03 แม่น้ำกก	น้ำแม่ลาว	2,125,475	552,526	19.220540	99.498590	2553	สถานีเตือนภัย	ใช้งานได้	053-166-766	สถานีหลัก	นายจำลอง สิงหราช	089-430-5461	ส่วนอุทกวิทยาที่ 2 เชียงราย
154	STN0382	บ้านแม่จางข้าว		ป่าจัว	เวียงป่าเป้า	เชียงราย	03 แม่น้ำกก	น้ำแม่ลาว	2,126,977	544,316	19.235840	99.421650	2553	สถานีเตือนภัย	ใช้งานได้	053-166-766	สถานีหลัก	นายเอกชัย นุชชาย	087-077-6781	ส่วนอุทกวิทยาที่ 2 เชียงราย
155	STN0383	บ้านแผ่นดินทอง		ดับเต่า	เทิง	เชียงราย	02 แม่น้ำโขง	แม่ลาว	2,194,321	643,970	19.835950	100.373890	2553	สถานีเตือนภัย	ใช้งานได้	053-166-766	สถานีหลัก	นายกฤษณา แซ่ม้า	062-482-1363	ส่วนอุทกวิทยาที่ 2 เชียงราย
156	STN0384	บ้านราษฎร์รักดี		ดับเต่า	เทิง	เชียงราย	02 แม่น้ำโขง	แม่น้ำโขงส่วนที่ 2	2,197,342	646,620	19.866720	100.400370	2553	สถานีเตือนภัย	ใช้งานได้	053-166-766	สถานีหลัก	นายอานนท์ แซ่ย่าง	085-720-3366	ส่วนอุทกวิทยาที่ 2 เชียงราย
157	STN0385	บ้านบ่อแสง		แม่คำ	พญาเม็งราย	เชียงราย	02 แม่น้ำโขง	น้ำแม่อิงตอนล่าง	2,205,359	628,580	19.939200	100.227610	2553	สถานีเตือนภัย	ใช้งานได้	053-166-766	สถานีหลัก	นายอินดา พุ่มวงษ์	080-794-8396	ส่วนอุทกวิทยาที่ 2 เชียงราย
158	STN0386	บ้านขุนห้วยแม่เปา		แม่เปา	พญาเม็งราย	เชียงราย	02 แม่น้ำโขง	น้ำแม่อิงตอนล่าง	2,204,768	617,600	19.961780	100.135300	2553	สถานีเตือนภัย	ใช้งานได้	053-166-766	สถานีหลัก	นางสาวกาญจนา คำไชย	086-440-8127	ส่วนอุทกวิทยาที่ 2 เชียงราย
159	STN0387	บ้านนาเจริญ		แม่เปา	พญาเม็งราย	เชียงราย	02 แม่น้ำโขง	น้ำแม่อิงตอนล่าง	2,199,609	615,888	19.890650	100.106650	2553	สถานีเตือนภัยระดับน้ำ	ใช้งานได้	053-166-766	สถานีหลัก	นายนคร คำป้อ	085-526-9447	ส่วนอุทกวิทยาที่ 2 เชียงราย
160	STN0388	บ้านตาดควีน		ป่าซาง	เวียงเชียงรุ้ง	เชียงราย	02 แม่น้ำโขง	น้ำแม่อิงตอนล่าง	2,217,032	623,297	20.045840	100.177300	2553	สถานีเตือนภัย	ใช้งานได้	053-166-766	สถานีหลัก	นายสุชาติ พงศ์ศิริโรจน์	093-036-4946	ส่วนอุทกวิทยาที่ 4 เชียงราย
161	STN0389	บ้านสันตน์เปา		แม่เงิน	เชียงแสน	เชียงราย	02 แม่น้ำโขง	น้ำแม่โขงตอนบน	2,249,673	629,281	20.345820	100.238510	2553	สถานีเตือนภัย	ใช้งานได้	053-777-112	สถานีหลัก	นายถาวร คำเชื่อน	087-172-0768	

การตรวจสอบความพร้อมสถานีเตือนภัยน้ำหลาก - ดินถล่ม (Early Warning System) 2564

สำนักงานทรัพยากรน้ำภาค 1 จ.ลำปาง

วันที่สำรวจ 5 พฤษภาคม 2564

ลำดับ	สถานี	บ้าน	หมู่	ตำบล	อำเภอ	จังหวัด	ลุ่มน้ำหลัก	ลุ่มน้ำสาขา	UTM_N	UTM_E	lat_y	long_x	ปีงบประมาณ	ประเภทสถานี	สภาพการใช้งาน	เบอร์โทรศัพท์	ประเภทบ้าน	ชื่อผู้ผู้	เบอร์ผู้ผู้	หมายเหตุ
163	STN0391	บ้านจอมกิตติ		เวียง	เชียงแสน	เชียงราย	02 แม่น้ำโขง	น้ำแม่จัน	2,243,279	612,422	20.283580	100.076280	2553	สถานีเตือนภัย	ใช้งานได้	053-777-112	สถานีหลัก	นายเลิศ โปบุลย์	096-739-0865	ส่วนอุทกวิทยาที่ 4 เชียงแสน
164	STN0392	บ้านพญาทองดี		ศรีถ้อย	แม่สรวย	เชียงราย	03 แม่น้ำกก	น้ำแม่ลาว	2,170,506	537,568	19.624470	99.360140	2553	สถานีเตือนภัย	ใช้งานได้	053-166-766	สถานีหลัก	นายสมบัติ แสนเผ่า	093-927-0343	ส่วนอุทกวิทยาที่ 2 เชียงราย
165	STN0393	บ้านห้วยเฮี้ย		ศรีถ้อย	แม่สรวย	เชียงราย	03 แม่น้ำกก	น้ำแม่ลาว	2,166,387	547,742	19.593490	99.455010	2553	สถานีเตือนภัย	ใช้งานได้	053-166-766	สถานีหลัก	นายพิน กั้นประเวท	081-168-3262	ส่วนอุทกวิทยาที่ 2 เชียงราย
166	STN0394	บ้านห้วยน้ำอุ่น		วาวี	แม่สรวย	เชียงราย	03 แม่น้ำกก	น้ำแม่สรวย	2,191,688	551,239	19.819280	99.487310	2553	สถานีเตือนภัย	ใช้งานได้	053-166-766	สถานีหลัก	นางสาวแคทริยา ปีกาจันทร์	098-004-8508	ส่วนอุทกวิทยาที่ 2 เชียงราย
167	STN0395	บ้านห้วยมะแกง		ป่าแดด	แม่สรวย	เชียงราย	03 แม่น้ำกก	น้ำแม่ลาว	2,172,638	543,819	19.647080	99.421060	2553	สถานีเตือนภัย	ใช้งานได้	053-166-766	สถานีหลัก	นายกอบคำ จะล่อ	090-465-5113	ส่วนอุทกวิทยาที่ 2 เชียงราย
168	STN0396	บ้านแม่ลา		ท่าข้าวเปลือก	แม่จัน	เชียงราย	03 แม่น้ำกก	น้ำแม่กตตอนล่าง	2,230,622	605,698	20.169060	100.009180	2553	สถานีเตือนภัย	ใช้งานได้	053-777-112	สถานีหลัก	นายเชื่อน สมากาศ	087-789-3042	ส่วนอุทกวิทยาที่ 4 เชียงแสน
169	STN0397	บ้านบ่อทอง		ท่าสุด	เมืองเชียงราย	เชียงราย	03 แม่น้ำกก	น้ำแม่กตตอนล่าง	2,222,570	591,611	20.097430	99.871860	2553	สถานีเตือนภัย	ใช้งานได้	053-166-766	สถานีหลัก	นายจันต์ สารนันต์	089-554-1226	ส่วนอุทกวิทยาที่ 2 เชียงราย
170	STN0398	บ้านห้วยล้าน		แม่สลองใน	แม่ฟ้าหลวง	เชียงราย	02 แม่น้ำโขง	น้ำแม่จัน	2,236,420	580,346	20.224300	99.769870	2553	สถานีเตือนภัย	ใช้งานได้	053-777-112	สถานีหลัก	นายมิตรจิตร วีระวัฒน์พงศธร	086-193-7213	ส่วนอุทกวิทยาที่ 4 เชียงแสน
171	STN0399	บ้านร่มโพธิ์เงิน		ปอ	เวียงแก่น	เชียงราย	02 แม่น้ำโขง	แม่น้ำโขงส่วนที่ 2	2,198,030	655,784	19.872660	100.488810	2553	สถานีเตือนภัย	ใช้งานได้	053-777-112	สถานีหลัก	นายประสาน ยอดมณีบรรพต	092-448-1676	ส่วนอุทกวิทยาที่ 4 เชียงแสน
172	STN0400	บ้านป่าสักงาม		ดงมหาวัน	เวียงเชียงรุ้ง	เชียงราย	03 แม่น้ำกก	น้ำแม่กตตอนล่าง	2,220,704	606,888	20.079820	100.020370	2553	สถานีเตือนภัย	ใช้งานได้	053-166-766	สถานีหลัก	นายบุญจง โคตรภูงา	084-366-7516	ส่วนอุทกวิทยาที่ 2 เชียงราย
173	STN0401	บ้านผาเตือ		แม่สลองใน	แม่ฟ้าหลวง	เชียงราย	02 แม่น้ำโขง	น้ำแม่จัน	2,230,520	577,505	20.169220	99.740760	2553	สถานีเตือนภัย	ใช้งานได้	053-777-112	สถานีหลัก	นายณัฐพล เมฆบนจันทร์	081-951-0366	ส่วนอุทกวิทยาที่ 4 เชียงแสน
174	STN0402	บ้านก้อยคิ้ว		แม่ข้าวต้ม	เมืองเชียงราย	เชียงราย	03 แม่น้ำกก	น้ำแม่กตตอนล่าง	2,223,006	600,275	20.102470	99.957900	2553	สถานีเตือนภัย	ใช้งานได้	053-166-766	สถานีหลัก	นายธนพล วรรณรัก	081-167-1244	ส่วนอุทกวิทยาที่ 2 เชียงราย
175	STN0403	บ้านดอนแก้ว		ท่าก้อ	แม่สรวย	เชียงราย	03 แม่น้ำกก	น้ำแม่ลาว	2,161,821	550,521	19.547630	99.482450	2553	สถานีเตือนภัย	ใช้งานได้	053-166-766	สถานีหลัก	นางสาวปรกมล สมใจ	080-129-3997	ส่วนอุทกวิทยาที่ 2 เชียงราย
176	STN0404	บ้านสันป่าสัก		บ้านช้าง	แม่แตง	เชียงใหม่	06 แม่น้ำปิง	แม่น้ำแม่แตง	2,120,700	484,900	19.175630	98.856490	2553	สถานีเตือนภัย	ใช้งานได้	053-465-403	สถานีหลัก	นายกำพล ตูมเรซ	065-437-2716	ส่วนอุทกวิทยาที่ 1 เชียงใหม่
177	STN0405	บ้านห้วยน้ำตัง		ก๊อตช้าง	แม่แตง	เชียงใหม่	06 แม่น้ำปิง	แม่น้ำแม่แตง	2,135,866	460,606	19.303000	98.598800	2553	สถานีเตือนภัย	ใช้งานได้	053-465-403	สถานีหลัก	นายสุเทพ ตูมภูงา	081-289-0579	ส่วนอุทกวิทยาที่ 1 เชียงใหม่
178	STN0406	บ้านดงสามหมื่น		แม่แตง	แม่แจ่ม	เชียงใหม่	06 แม่น้ำปิง	น้ำแม่แจ่มตอนบน	2,102,652	438,247	19.028780	98.416030	2553	สถานีเตือนภัย	ใช้งานได้	053-465-403	สถานีหลัก	นายพิสิทธิ์+ศุภป้อม	085-866-1113, 093-221-6613	ส่วนอุทกวิทยาที่ 1 เชียงใหม่
179	STN0407	บ้านเสาแดง		แจ่มหลวง	แม่แจ่ม	เชียงใหม่	06 แม่น้ำปิง	น้ำแม่แจ่มตอนบน	2,098,373	419,252	18.973870	98.237070	2553	สถานีเตือนภัย	ใช้งานได้	053-465-403	สถานีหลัก	นางสาวมลฤดี เลิศดำเนิน	093-264-9667, 089-896-1103	ส่วนอุทกวิทยาที่ 1 เชียงใหม่
180	STN0408	บ้านห้วยอ่อม		บ้านจันทร์	แม่แจ่ม	เชียงใหม่	06 แม่น้ำปิง	น้ำแม่แจ่มตอนบน	2,114,022	425,667	19.116290	98.292250	2553	สถานีเตือนภัย	ใช้งานได้	053-465-403	สถานีหลัก	นายภูติ เวทย์รัตนทวี	080-132-4661	ส่วนอุทกวิทยาที่ 1 เชียงใหม่
181	STN0409	บ้านห้วยบง		บ้านจันทร์	แม่แจ่ม	เชียงใหม่	06 แม่น้ำปิง	น้ำแม่แจ่มตอนบน	2,106,997	423,170	19.054310	98.269800	2553	สถานีเตือนภัย	ใช้งานได้	053-465-403	สถานีหลัก	นายกิตติพงษ์ นูภา	083-325-5521	ส่วนอุทกวิทยาที่ 1 เชียงใหม่
182	STN0410	บ้านแจ่มน้อย		บ้านจันทร์	แม่แจ่ม	เชียงใหม่	06 แม่น้ำปิง	น้ำแม่แจ่มตอนบน	2,104,000	431,147	19.030520	98.345080	2553	สถานีเตือนภัย	ใช้งานได้	053-465-403	สถานีหลัก	นายมนตรี ปล้าโพ	088-422-3982, 097-942-1154	ส่วนอุทกวิทยาที่ 1 เชียงใหม่
183	STN0411	บ้านท่ามะแกง		ท่าตอน	แม่เมาะ	เชียงใหม่	03 แม่น้ำกก	น้ำแม่กตตอนล่าง	2,218,776	547,755	20.062330	99.449060	2553	สถานีเตือนภัย	ใช้งานได้	053-465-403	สถานีหลัก	นายอินจันทร์ ชูมมงคล	087-174-6822	ส่วนอุทกวิทยาที่ 1 เชียงใหม่
184	STN0412	บ้านขุนคอง		ทุ่งข้าวพวง	เชียงดาว	เชียงใหม่	06 แม่น้ำปิง	แม่น้ำแม่แตง	2,157,580	478,215	19.515170	98.793580	2553	สถานีเตือนภัย	ใช้งานได้	053-465-403	สถานีหลัก	นางอาชีวะ เลาย์ป่า	062-558-3158	ส่วนอุทกวิทยาที่ 1 เชียงใหม่
185	STN0413	บ้านแม่ละงอง		น้ำแพร่	พร้าว	เชียงใหม่	06 แม่น้ำปิง	น้ำแม่จิด	2,135,915	513,724	19.320350	99.128970	2553	สถานีเตือนภัย	ใช้งานได้	053-465-403	สถานีหลัก	นายชัยยุทธ พล้าป้อ	084-365-8862	ส่วนอุทกวิทยาที่ 1 เชียงใหม่
186	STN0414	บ้านห้วยปลิง		ม่อนจอง	อมก๋อย	เชียงใหม่	06 แม่น้ำปิง	น้ำแม่ตั้น	1,935,543	446,083	17.505570	98.489750	2553	สถานีเตือนภัย	ใช้งานได้	053-465-403	สถานีหลัก	นางจันทร์ภา อุ่นอุดมวณา	081-102-4595	ส่วนอุทกวิทยาที่ 1 เชียงใหม่
187	STN0415	บ้านห้วยส้มเป็ย		ค้อยแก้ว	จอมทอง	เชียงใหม่	06 แม่น้ำปิง	น้ำแม่กลาง	2,031,484	450,297	18.375940	98.532460	2553	สถานีเตือนภัย	ใช้งานได้	053-465-403	สถานีหลัก	นายพรชัย เสรีดวงใจ	090-332-9642	ส่วนอุทกวิทยาที่ 1 เชียงใหม่
188	STN0416	บ้านแม่หางหลวง		ปางหินฝน	แม่แจ่ม	เชียงใหม่	06 แม่น้ำปิง	น้ำแม่แจ่มตอนล่าง	2,056,359	420,020	18.597750	98.244460	2553	สถานีเตือนภัย	ใช้งานได้	053-465-403	สถานีหลัก	นายวิระชัย สุขไพโรจน์ศิริ	061-302-6080	ส่วนอุทกวิทยาที่ 1 เชียงใหม่
189	STN0417	บ้านสามสบ		ท่าผา	แม่แจ่ม	เชียงใหม่	06 แม่น้ำปิง	น้ำแม่แจ่มตอนล่าง	2,045,715	443,360	18.503860	98.457340	2553	สถานีเตือนภัย	ใช้การไม่ได้	053-465-403	สถานีหลัก	นายชัยทัต บุญวิริทธิ์โพธิ์	084-739-8289	ส่วนอุทกวิทยาที่ 1 เชียงใหม่
190	STN0418	บ้านอมลาน		กองแขก	แม่แจ่ม	เชียงใหม่	06 แม่น้ำปิง	น้ำแม่แจ่มตอนล่าง	2,031,688	441,674	18.383940	98.457660	2553	สถานีเตือนภัย	ใช้งานได้	053-465-403	สถานีหลัก	นายจายคำ วัฒนาไพรวัลย์	081-746-1754, 080-680-3612	ส่วนอุทกวิทยาที่ 1 เชียงใหม่
191	STN0419	บ้านป่าแหม		บ้านหลวง	จอมทอง	เชียงใหม่	06 แม่น้ำปิง	น้ำแม่กลาง	2,047,570	457,021	18.509970	98.585780	2553	สถานีเตือนภัย	ใช้งานได้	053-465-403	สถานีหลัก	นายศรีมูล เนาศิริ	097-992-4454, 096-507-3699	ส่วนอุทกวิทยาที่ 1 เชียงใหม่
192	STN0420	บ้านห้วยเต่า		บ่อแก้ว	สะเมิง	เชียงใหม่	06 แม่น้ำปิง	น้ำแม่งาน	2,094,917	448,929	18.944160	98.512190	2553	สถานีเตือนภัย	ใช้งานได้	053-465-403	สถานีหลัก	นายชิ คอแอะ , ช่าง อดต.	098-139-5258, 080-125-4739	ส่วนอุทกวิทยาที่ 1 เชียงใหม่
193	STN0421	บ้านแม่ว่อง		ออนเหนือ	แม่ออน	เชียงใหม่	06 แม่น้ำปิง	น้ำแม่กวง	2,077,019	535,344	18.785870	99.332790	2553	สถานีเตือนภัย	ใช้งานได้	053-465-403	สถานีหลัก	นายณรงค์ วงศ์สา	089-262-9635	ส่วนอุทกวิทยาที่ 1 เชียงใหม่
194	STN0422	บ้านแม่ก๊ะเปียง		สะตวง	แมริม	เชียงใหม่	06 แม่น้ำปิง	น้ำแมริม	2,100,907	479,302	19.000700	98.802930	2553	สถานีเตือนภัย	ใช้งานได้	053-465-403	สถานีหลัก	นายฤทธิชัย สิทธิ	097-937-5474	ส่วนอุทกวิทยาที่ 1 เชียงใหม่
195	STN0423	บ้านถ้ำฮ้อย		หนองบัว	ไชยปราการ	เชียงใหม่	03 แม่น้ำกก	น้ำแม่ฝาง	2,184,070	502,755	19.743000	99.032620	2553	สถานีเตือนภัย	ใช้งานได้	053-465-403	สถานีหลัก	นางสาววิไล กั้นนิกา	080-132-5993	ส่วนอุทกวิทยาที่ 1 เชียงใหม่
196	STN0424	บ้านค้อยหล่อ		แม่ทะลบ	ไชยปราการ	เชียงใหม่	03 แม่น้ำกก	น้ำแม่ฝาง	2,180,995	520,017	19.724240	99.190990	2553	สถานีเตือนภัย	ใช้งานได้	053-465-403	สถานีหลัก	นายกฤษดา กองมูล	062-527-1287	ส่วนอุทกวิทยาที่ 1 เชียงใหม่
197	STN0425	บ้านเปียงกอก		ป่องน้ำร้อน	ฝาง	เชียงใหม่	03 แม่น้ำกก	น้ำแม่ฝาง	2,205,044	517,944	19.945560	99.165590	2553	สถานีเตือนภัยระดับน้ำ	ใช้งานได้	053-465-403	สถานีหลัก	นายชูศักดิ์ เรียงกุล	086-291-9343, 053-451-443	ส่วนอุทกวิทยาที่ 1 เชียงใหม่
198	STN0426	บ้านแพมบก		ห้วยยาว	ป่า	แม่ฮ่องสอน	01 แม่น้ำสาละวิน	แม่น้ำป่าปายตอนบน	2,136,506	436,377	19.323450	98.394350	2553	สถานีเตือนภัย	ใช้งานได้	053-465-403	สถานีหลัก	นายพินิจ โมกกาตัน	089-559-3678, 098-003-4897	ส่วนอุทกวิทยาที่ 1 เชียงใหม่
199	STN0427	บ้านปางแม่ก		แม่มาเต็ง	ป่า	แม่ฮ่องสอน	01 แม่น้ำสาละวิน	แม่น้ำป่าปายตอนบน	2,148,894	432,022	19.439820	98.349310	2553	สถานีเตือนภัย	ใช้งานได้	053-465-403	สถานีหลัก	นายอะเลซ แซ่ย่าง	082-386-3640, 097-937-3726	ส่วนอุทกวิทยาที่ 1 เชียงใหม่
200	STN0428	บ้านแม่เอ		แม่ยวมน้อย	ขุนยวม	แม่ฮ่องสอน	01 แม่น้ำสาละวิน	แม่น้ำยวมตอนบน	2,076,098	398,503	18.773910	98.037820	2553	สถานีเตือนภัย	ใช้งานได้	053-682-577	สถานีหลัก	นายสันติ แสนอ่อนสกุล	099-609-7670	ส่วนอุทกวิทยาที่ 3 แม่ฮ่องสอน
201	STN0429	บ้านอุมาเหนือ		แม่คะตวน	สบเมย	แม่ฮ่องสอน	01 แม่น้ำสาละวิน	น้ำแม่ริต	1,989,937	393,426	17.989260	97.990100	2553	สถานีเตือนภัย	ใช้งานได้	053-682-577	สถานีหลัก	นายดวงจันทร์ แสงไพโรธรรมาชาติ	087-010-2990	ส่วนอุทกวิทยาที่ 3 แม่ฮ่องสอน
202	STN0430	บ้านพอนอดี		ห้วยโป่ง	เมืองแม่ฮ่องสอน	แม่ฮ่องสอน	01 แม่น้ำสาละวิน	น้ำแม่สะมาต	2,095,953	403,080	18.954550	98.081700	2553	สถานีเตือนภัย	ใช้การไม่ได้	053-682-577	สถานีหลัก	นายพรชัย เจริญพระธรรมดี	082-187-8805	ส่วนอุทกวิทยาที่ 3 แม่ฮ่องสอน
203	STN0431	บ้านปากกล้วย		แม่สะเรียง	แม่สะเรียง	แม่ฮ่องสอน	01 แม่น้ำสาละวิน	น้ำแม่สะเรียง	2,008,573	389,591	18.164140	97.955020	2553	สถานีเตือนภัยระดับน้ำ	ใช้งานได้	053-682-577	สถานีหลัก	นายแดง พูลน้อย	081-882-6232	ส่วนอุทกวิทยาที่ 3 แม่ฮ่องสอน
204	STN0432	บ้านทุ่งข้าวพวง		ตะเคียนปม	ทุ่งหัวช้าง	ลำพูน	06 แม่น้ำปิง	น้ำแม่ลี	2,005,280	501,406	18.138940	99.010400	2553	สถานีเตือนภัย	ใช้งานได้	053-465-403	สถานีหลัก	นายบุญธรรม กันดี	086-109-0895	ส่วนอุทกวิทยาที่ 1 เชียงใหม่
205	STN0433	บ้านต้นผึ้ง		ท่าแม่ลอบ	แม่ทา	ลำพูน	06 แม่น้ำปิง	น้ำแม่ลี	2,017,377	495,890	18.244820	98.960080	2553	สถานีเตือนภัย	ใช้งานได้	053-465-403	สถานีหลัก	นายช่วย ต้นเมือง	081-027-9201	ส่วนอุทกวิทยาที่ 1 เชียงใหม่
206	STN0434	บ้านแม่ลอบ		ป่าพูล	บ้านโฮ้ง	ลำพูน	06 แม่น้ำปิง	น้ำแม่ลี	2,016,830	485,618	18.242180	98.863310	2553	สถานีเตือนภัย	ใช้งานได้	053-465-403	สถานีหลัก	นายไสว โปอาคำ	083-564-6750, 083-764-0567	ส่วนอุทกวิทยาที่ 1 เชียงใหม่
207	STN0435	บ้านป่องน้ำร้อน		เสริมกลาง	เสริมงาม	ลำปาง	07 แม่น้ำวัง	น้ำแม่ต้า	2,006,165	511,131	18.145410	99.106300	2553	สถานีเตือนภัย	ใช้งานได้	053-465-403	สถานีหลัก	นายพงศกร วันตุ	087-181-3659	ส่วนอุทกวิทยาที่ 1 เชียงใหม่
208	STN0436	บ้านป่าเหมี้ยง		แจ้ซ้อน	เมืองปาน	ลำปาง	07 แม่น้ำวัง	น้ำแม่สวย	2,081,934	540,737	18.822240	99.384520	2553	สถานีเตือนภัย	ใช้งานได้	053-465-403	สถานีหลัก	นางเกษร ชมกุล	061-285-7815	ส่วนอุทกวิทยาที่ 1 เชียงใหม่
209	STN0437	บ้านห้วยพูล		ด่านแม่ละเมา	แม่สลด	ตาก	01 แม่น้ำสาละวิน	ห้วยแม่ละเมา	1,856,611	479,376	16.792850	98.803720	2553	สถานีเตือนภัย	ใช้งานได้	053-682-577	สถานีหลัก	นายสรารุช แสนแก้ว	084-530-9244	ส่วนอุทกวิทยาที่ 3 แม่ฮ่องสอน
210	STN0438	บ้านแม่ละเมา		พะวอ	แม่สลด	ตาก	01 แม่น้ำสาละวิน	ห้วยแม่ละเมา	1,858,584	473,219	16.805600	98.742620	2553	สถานีเตือนภัยระดับน้ำ	ใช้งานได้	053-682-577	สถานีหลัก	นางบานชื่น บุญเรือง	095-536-1337	ส่วนอุทกวิทยาที่ 3 แม่ฮ่องสอน
211	STN0439	บ้านก้อทอง		แม่จัน	อุ้มผาง	ตาก	14 แม่น้ำแม่กลอง	แม่น้ำแควใหญ่ตอนบน	1,772,333	464,245	16.030460	98.665770	2553	สถานีเตือนภัย	ใช้งานได้	053-682-577	สถานีหลัก	นายปฐพี เจริญสุข	081-740-6065	ส่วนอุทกวิทยาที่ 3 แม่ฮ่องสอน
212	STN0440	บ้านเขาน้ำเพชร		คลองแม่ลาย	เมืองกำแพงเพชร	กำแพงเพชร	06 แม่น้ำปิง	คลองสวนหมาก	1,810,381	542,472	16.372170	99.401780	2553	สถานีเตือนภัย	ใช้งานได้	053-682-577	สถานีหลัก	นายปัญญา พันพิพัฒน์	087-099-5301	ส่วนอุทกวิทยาที่ 3 แม่ฮ่องสอน
213	STN0441	บ้านตากฟ้า		ปางตาไว	ปางศิลาทอง	กำแพงเพชร	06 แม่น้ำปิง	แม่น้ำปิงตอนล่าง	1,766,343	540,926	15.974190	99.379960	2553	สถานีเตือนภัย	ใช้งานได้	053-682-577	สถานีหลัก	นายณรงค์ อุ่นใจ	087-849-0482	ส่วนอุทกวิทยาที่ 3 แม่ฮ่องสอน
214	STN0442	บ้านป่องน้ำร้อน		ป่องน้ำร้อน	คลองลาน	กำแพงเพชร	06 แม่น้ำปิง	คลองสวนหมาก	1,805,676	530,961	16.328460	99.298100	2553	สถานีเตือนภัยระดับน้ำ	ใช้งานได้	053-682-577	สถานีหลัก	นางจำลอง พันเขียว	084-705-1055	ส่วนอุทกวิทยาที่ 3 แม่ฮ่องสอน
215	STN0443	บ้านคลองมดแดง		ป่องน้ำร้อน	คลองลาน	กำแพงเพชร	06 แม่น้ำปิง	คลองสวนหมาก	1,813,383	529,591	16.406400	99.23								

การตรวจสอบความพร้อมสถานีเตือนภัยน้ำหลาก - ดินถล่ม (Early Warning System) 2564

สำนักงานทรัพยากรน้ำภาค 1 จ.ลำปาง

วันที่สำรวจ 5 พฤษภาคม 2564

ลำดับ	สถานี	บ้าน	หมู่	ตำบล	อำเภอ	จังหวัด	ลุ่มน้ำหลัก	ลุ่มน้ำสาขา	UTM_N	UTM_E	lat_y	long_x	ปีงบประมาณ	ประเภทสถานี	สภาพการใช้งาน	เบอร์โทรศัพท์	ประเภทบ้าน	ชื่อผู้รู้	เบอร์ผู้รู้	หมายเหตุ
217	STN0445	บ้านปางขุน		นาบ่อคำ	เมืองกำแพงเพชร	กำแพงเพชร	06 แม่น้ำปิง	คลองสวนหมาก	1,820,466	528,052	16.468680	99.258870	2553	สถานีเตือนภัย	ใช้งานได้	053-682-577	สถานีหลัก	นางนงคราญ พิณสุ	080-024-8235	ส่วนอุทกวิทยาที่ 3 แม่ฮ่องสอน
218	STN0513	บ้านน้ำตกพัฒนา		ทุ่งก่อ	เวียงเชียงรุ้ง	เชียงราย	03 แม่น้ำกก	น้ำแม่กตตอนล่าง	2,207,934	611,900	19.964720	100.069450	2553	สถานีเตือนภัย	ใช้งานได้	053-166-766	สถานีหลัก	นายทองทิพย์ กุลสุวรรณ	087-819-6393	ส่วนอุทกวิทยาที่ 2 เชียงราย
219	STN0514	บ้านป่าสัน		ปงน้อย	ดอยหลวง	เชียงราย	02 แม่น้ำโขง	แม่น้ำอิงตอนบน	2,220,725	611,195	20.080330	100.063490	2553	สถานีเตือนภัย	ใช้งานได้	053-777-112	สถานีหลัก	นายอานนท์ สิบพลาย	081-551-5841	ส่วนอุทกวิทยาที่ 2 เชียงแสน
220	STN0515	บ้านทุ่งไร่คัง		คอนศิลา	เวียงชัย	เชียงราย	02 แม่น้ำโขง	แม่น้ำอิงตอนล่าง	2,191,020	608,311	19.812100	100.034160	2553	สถานีเตือนภัย	ใช้งานได้	053-166-766	สถานีหลัก	นายวิง ทาวี	086-182-8760	ส่วนอุทกวิทยาที่ 2 เชียงราย
221	STN0516	บ้านดอยหมู		โป่งแพร่	แม่ลาว	เชียงราย	03 แม่น้ำกก	น้ำแม่ลาว	2,188,942	566,815	19.795180	99.637900	2553	สถานีเตือนภัย	ใช้งานได้	053-166-766	สถานีหลัก	นายดวงแสง เจริญไกรศรี	087-189-7990	ส่วนอุทกวิทยาที่ 2 เชียงราย
222	STN0517	บ้านห้วยหมากเอี้ยก		ป่าซาง	เวียงเชียงรุ้ง	เชียงราย	03 แม่น้ำกก	น้ำแม่กตตอนล่าง	2,216,375	615,104	20.040800	100.100600	2553	สถานีเตือนภัย	ใช้งานได้	053-166-766	สถานีหลัก	นายสุนทร คำสันทราญ	087-232-0754	ส่วนอุทกวิทยาที่ 2 เชียงราย
223	STN0518	บ้านห้วยหยวกป่าไซ		แม่สลองใน	แม่ฟ้าหลวง	เชียงราย	02 แม่น้ำโขง	น้ำแม่จัน	2,239,369	560,569	20.250910	99.581490	2553	สถานีเตือนภัย	ใช้งานได้	053-777-112	สถานีหลัก	นายอาทิตย์ วิชาทยานนท์	084-373-1943	ส่วนอุทกวิทยาที่ 4 เชียงแสน
224	STN0519	บ้านทุ่งมะฝาง		ป่าหุ้ง	พาน	เชียงราย	07 แม่น้ำวัง	แม่น้ำวังตอนบน	2,164,157	571,094	19.445990	99.638210	2553	สถานีเตือนภัย	ใช้งานได้	053-166-766	สถานีหลัก	นายอุดม คนอ้วน	082-018-2486	ส่วนอุทกวิทยาที่ 2 เชียงราย
225	STN0520	บ้านขุนบ้วย		แม่วิน	แม่วาง	เชียงใหม่	06 แม่น้ำปิง	น้ำแม่งาน	2,056,968	458,824	18.603200	98.609700	2553	สถานีเตือนภัย	ใช้งานได้	053-465-403	สถานีหลัก	นายทวี มีทนต์	093-968-9365	ส่วนอุทกวิทยาที่ 1 เชียงใหม่
226	STN0521	บ้านน้ำรู		เมืองคอง	เชียงดาว	เชียงใหม่	06 แม่น้ำปิง	น้ำแม่แตง	2,148,319	459,636	19.428800	98.615500	2553	สถานีเตือนภัย	ใช้งานได้	053-465-403	สถานีหลัก	นายเลาหลู แซ่หลี่	062-293-8337, 092-976-7547	ส่วนอุทกวิทยาที่ 1 เชียงใหม่
227	STN0522	บ้านแม่ฮ้อย		แม่ทะ	เชียงดาว	เชียงใหม่	06 แม่น้ำปิง	แม่น้ำปิงตอนบน	2,133,812	499,643	19.298100	98.996600	2553	สถานีเตือนภัย	ใช้งานได้	053-465-403	สถานีหลัก	นายสุเชษฐ ภูผวงค์	089-851-5095	ส่วนอุทกวิทยาที่ 1 เชียงใหม่
228	STN0523	บ้านโป่งลิบ		เวียง	ฝาง	เชียงใหม่	03 แม่น้ำกก	น้ำแม่ฝาง	2,192,928	530,692	19.832100	99.293100	2553	สถานีเตือนภัย	ใช้งานได้	053-465-403	สถานีหลัก	นายบุญมี เข็มแก้ว	081-796-1580	ส่วนอุทกวิทยาที่ 1 เชียงใหม่
229	STN0524	บ้านกิวเลือก		อ้อยเมิน	สะเมิง	เชียงใหม่	06 แม่น้ำปิง	น้ำแม่งาน	2,100,211	458,077	18.994000	98.601700	2553	สถานีเตือนภัย	ใช้งานได้	053-465-403	สถานีหลัก	นายอินคำ ฤทธานุกูล	085-653-5006	ส่วนอุทกวิทยาที่ 1 เชียงใหม่
230	STN0525	บ้านปางซุ่ม		อ้อยเมิน	สะเมิง	เชียงใหม่	06 แม่น้ำปิง	น้ำแม่งาน	2,105,987	463,088	19.046300	98.649200	2553	สถานีเตือนภัย	ใช้การไม่ได้	053-465-403	สถานีหลัก	นายสมชาย ศรีแก้ว	083-891-7536	ส่วนอุทกวิทยาที่ 1 เชียงใหม่
231	STN0526	บ้านแม่ชัย		แม่ทะ	เชียงดาว	เชียงใหม่	06 แม่น้ำปิง	แม่น้ำปิงตอนบน	2,134,258	489,316	19.302100	98.898300	2553	สถานีเตือนภัย	ใช้งานได้	053-465-403	สถานีหลัก	นายยืนยง สุขคำ	088-435-5706	ส่วนอุทกวิทยาที่ 1 เชียงใหม่
232	STN0527	บ้านผาแดงหลวง		แม่โต	แม่ลาน้อย	แม่ฮ่องสอน	01 แม่น้ำสาละวิน	น้ำแม่ลาหลวง	2,054,097	396,402	18.575100	98.018200	2553	สถานีเตือนภัย	ใช้งานได้	053-682-577	สถานีหลัก	นายอาทิตย์ คงบรรณผล	095-258-8980	ส่วนอุทกวิทยาที่ 3 แม่ฮ่องสอน
233	STN0528	บ้านแม่ต๋อนเหนือ		บ้านกาศ	แม่สะเรียง	แม่ฮ่องสอน	01 แม่น้ำสาละวิน	น้ำแม่ยวมตอนล่าง	2,020,294	382,995	18.268930	97.893110	2553	สถานีเตือนภัย	ใช้งานได้	053-682-577	สถานีหลัก	นายถนอม มาดิพัฒนาไพร	065-886-0727	ส่วนอุทกวิทยาที่ 3 แม่ฮ่องสอน
234	STN0529	บ้านแม่หม่องหลวง		โป่งสา	ป่า	แม่ฮ่องสอน	01 แม่น้ำสาละวิน	ห้วยแม่สา	2,119,008	454,356	19.163800	98.565900	2553	สถานีเตือนภัย	ใช้งานได้	053-465-403	สถานีหลัก	นางเพชรารัตน์ พงศาพัฒนา	080-123-5429, 090-457-9170	ส่วนอุทกวิทยาที่ 1 เชียงใหม่
235	STN0530	บ้านห้วยมะกอก		สันติคีรี	แม่ลาน้อย	แม่ฮ่องสอน	01 แม่น้ำสาละวิน	น้ำแม่ลาหลวง	2,049,262	409,180	18.505620	98.009020	2553	สถานีเตือนภัย	ใช้งานได้	053-682-577	สถานีหลัก	นายสมศักดิ์ โชติเกษตรกุล	062-252-8586	ส่วนอุทกวิทยาที่ 3 แม่ฮ่องสอน
236	STN0531	บ้านกอกหลวง		แม่น้ำจาง	แม่ลาน้อย	แม่ฮ่องสอน	01 แม่น้ำสาละวิน	น้ำแม่ลาหลวง	2,049,008	409,073	18.529700	98.138500	2553	สถานีเตือนภัย	ใช้งานได้	053-682-577	สถานีหลัก	นายบุญสม พงศ์ไพโรจน์	065-478-9351	ส่วนอุทกวิทยาที่ 3 แม่ฮ่องสอน
237	STN0532	บ้านแม่สุ		แม่ลาหลวง	แม่ลาน้อย	แม่ฮ่องสอน	01 แม่น้ำสาละวิน	น้ำแม่ยวมตอนล่าง	2,043,824	384,579	18.481650	97.906760	2553	สถานีเตือนภัยระดับน้ำ	ใช้งานได้	053-682-577	สถานีหลัก	นางทองทิพย์ กวานจำ	082-183-4995	ส่วนอุทกวิทยาที่ 3 แม่ฮ่องสอน
238	STN0533	บ้านสวนป่าทุ่งเกวียน		เวียงตาล	ห้างฉัตร	ลำปาง	07 แม่น้ำวัง	แม่น้ำวังตอนกลาง	2,027,013	526,405	18.332700	99.249900	2553	สถานีเตือนภัย	ใช้งานได้	053-465-403	สถานีหลัก	นายสุพรรณ ธิห้วย	093-614-6985, 081-257-1601	ส่วนอุทกวิทยาที่ 1 เชียงใหม่
239	STN0534	บ้านปางยาว		แม่พริก	แม่พริก	ลำปาง	07 แม่น้ำวัง	แม่น้ำวังตอนล่าง	1,946,408	496,255	17.604300	98.964700	2553	สถานีเตือนภัย	ใช้งานได้	053-465-403	สถานีหลัก	นายสุวัฒน์ สิงห์คำ	080-790-5474, 098-789-7356	ส่วนอุทกวิทยาที่ 1 เชียงใหม่
240	STN0535	บ้านสันซึ้งเหล็ก		แม่พริก	แม่พริก	ลำปาง	07 แม่น้ำวัง	แม่น้ำวังตอนล่าง	1,932,913	509,332	17.482300	99.087900	2553	สถานีเตือนภัย	ใช้งานได้	053-465-403	สถานีหลัก	นายออด ศรีม่วงค์	081-746-4656	ส่วนอุทกวิทยาที่ 1 เชียงใหม่
241	STN0536	บ้านแม่หืด		วังแก้ว	วังเหนือ	ลำปาง	07 แม่น้ำวัง	แม่น้ำวังตอนบน	2,138,166	564,738	19.336410	99.616330	2553	สถานีเตือนภัย	ใช้งานได้	053-465-403	สถานีหลัก	นางบัวซอน เครืออินดา	085-707-7547	ส่วนอุทกวิทยาที่ 1 เชียงใหม่
242	STN0537	บ้านแม่แสม		ตะเคียนปม	ทุ่งหัวช้าง	ลำพูน	06 แม่น้ำปิง	น้ำแม่ลี	1,996,138	504,212	18.053800	99.039800	2553	สถานีเตือนภัย	ใช้งานได้	053-465-403	สถานีหลัก	นายจักรพงษ์ อยู่นรินทร์	089-886-8260	ส่วนอุทกวิทยาที่ 1 เชียงใหม่
243	STN0538	บ้านใหม่พรสวรรค์		นาโบสถ์	วังเจ้า	ตาก	06 แม่น้ำปิง	แม่น้ำปิงส่วนที่ 4	1,849,192	510,596	16.725500	99.099400	2553	สถานีเตือนภัย	ใช้งานได้	053-682-577	สถานีหลัก	นายพรม ทวีสิทธิ์	080-170-2753	ส่วนอุทกวิทยาที่ 3 แม่ฮ่องสอน
244	STN0539	บ้านท่าทองแดง		นาโบสถ์	วังเจ้า	ตาก	06 แม่น้ำปิง	คลองสวนหมาก	1,826,905	541,094	16.673700	99.141670	2553	สถานีเตือนภัย	ใช้งานได้	053-682-577	สถานีหลัก	นายวรรณภา โพธิ์รอด	089-839-1098	ส่วนอุทกวิทยาที่ 3 แม่ฮ่องสอน
245	STN0547	บ้านห้วยกุ่ม		ทรงธรรม	เมืองกำแพงเพชร	กำแพงเพชร	06 แม่น้ำปิง	คลองสวนหมาก	1,826,858	540,887	16.523630	99.385160	2553	สถานีเตือนภัย	ใช้งานได้	053-682-577	สถานีหลัก	นายสุนทร ไตรรัตน์วุฒิปัญญา	083-626-7091	ส่วนอุทกวิทยาที่ 3 แม่ฮ่องสอน
246	STN0583	บ้านนาพอน		บ่อหลวง	ฮอด	เชียงใหม่	01 แม่น้ำสาละวิน	น้ำแม่ริด	2,000,180	431,700	18.093850	98.365340	2554	สถานีเตือนภัย	ใช้งานได้	053-465-403	สถานีหลัก	นายตุ้ย บุญมา	080-034-4524	ส่วนอุทกวิทยาที่ 1 เชียงใหม่
247	STN0584	บ้านกอกลอย		บ่อสลี	ฮอด	เชียงใหม่	01 แม่น้ำสาละวิน	น้ำแม่ริด	2,006,690	420,410	18.148790	98.250050	2554	สถานีเตือนภัย	ใช้งานได้	053-682-577	สถานีหลัก	นายองอาจ เบี้ยบุญยืน	093-130-6951	ส่วนอุทกวิทยาที่ 3 แม่ฮ่องสอน
248	STN0585	บ้านยางแก้ว		อมกอย	อมกอย	เชียงใหม่	06 แม่น้ำปิง	น้ำแม่ตื่น	1,974,900	438,090	17.858260	98.413750	2554	สถานีเตือนภัย	ใช้งานได้	053-465-403	สถานีหลัก	นายวิชัย สิงห์แก้ว	081-169-7773	ส่วนอุทกวิทยาที่ 1 เชียงใหม่
249	STN0586	บ้านแม่สุ่น้อย		แม่สุ่น	ฝาง	เชียงใหม่	03 แม่น้ำกก	น้ำแม่ฝาง	2,196,790	514,300	19.857450	99.134880	2554	สถานีเตือนภัย	ใช้งานได้	053-465-403	สถานีหลัก	นายสุทัศน์ วงศ์ชัย	081-992-0496	ส่วนอุทกวิทยาที่ 1 เชียงใหม่
250	STN0587	บ้านนามน		เมืองแหง	เวียงแหง	เชียงใหม่	06 แม่น้ำปิง	น้ำแม่แตง	2,168,200	456,900	19.610080	98.594870	2554	สถานีเตือนภัย	ใช้งานได้	053-465-403	สถานีหลัก	น.ส.รุ่งนภา ตานนวล	081-034-3122	ส่วนอุทกวิทยาที่ 1 เชียงใหม่
251	STN0588	บ้านแม่สะ		ป่าแป๋	แม่แตง	เชียงใหม่	06 แม่น้ำปิง	น้ำแม่แตง	2,127,740	463,960	19.244760	98.654300	2554	สถานีเตือนภัย	ใช้งานได้	053-465-403	สถานีหลัก	นายกิตติพันธ์ นาวิน	089-050-0455, 099-965-0695	ส่วนอุทกวิทยาที่ 1 เชียงใหม่
252	STN0589	บ้านทุ่งโป่งใต้		บ้านปง	หางดง	เชียงใหม่	06 แม่น้ำปิง	แม่น้ำปิงส่วนที่ 2	2,074,570	486,560	18.764180	98.873350	2554	สถานีเตือนภัย	ใช้งานได้	053-465-403	สถานีหลัก	นายอินทรว อินเสาร์	088-415-8994	ส่วนอุทกวิทยาที่ 1 เชียงใหม่
253	STN0590	บ้านใหม่ดอนแก้ว		ท่าเหนือ	แม่ออน	เชียงใหม่	06 แม่น้ำปิง	น้ำแม่กวาง	2,069,450	531,870	18.716940	99.302050	2554	สถานีเตือนภัย	ใช้งานได้	053-465-403	สถานีหลัก	นายสำราญ กันตมูล	084-894-1361	ส่วนอุทกวิทยาที่ 1 เชียงใหม่
254	STN0591	บ้านปางแฟน		ป่าเมี่ยง	ดอยสะเก็ด	เชียงใหม่	06 แม่น้ำปิง	น้ำแม่กวาง	2,102,700	531,800	19.015650	99.304260	2554	สถานีเตือนภัย	ใช้งานได้	053-465-403	สถานีหลัก	นายวิรัตน์ ชื่นอินทร์ตีบ	084-368-0048	ส่วนอุทกวิทยาที่ 1 เชียงใหม่
255	STN0592	บ้านขุนวาง		แม่วิน	แม่วาง	เชียงใหม่	06 แม่น้ำปิง	น้ำแม่งาน	2,059,210	449,450	18.622900	98.519620	2554	สถานีเตือนภัย	ใช้งานได้	053-465-403	สถานีหลัก	นายสุชัย แซ่ย่าง	089-432-3709	ส่วนอุทกวิทยาที่ 1 เชียงใหม่
256	STN0593	บ้านแม่สะป๊อก		แม่วิน	แม่วาง	เชียงใหม่	06 แม่น้ำปิง	น้ำแม่งาน	2,063,920	462,040	18.665040	98.639010	2554	สถานีเตือนภัย	ใช้งานได้	053-465-403	สถานีหลัก	นายทองศุภร์ ปัจฉิมทัศนากา	089-261-5975	ส่วนอุทกวิทยาที่ 1 เชียงใหม่
257	STN0594	บ้านหนองเต่า		แม่วิน	แม่วาง	เชียงใหม่	06 แม่น้ำปิง	น้ำแม่งาน	2,065,430	452,220	18.680500	98.552370	2554	สถานีเตือนภัย	ใช้งานได้	053-465-403	สถานีหลัก	น.ส.ธมลวรรณ เจริญรักษ์ไพโร,ครูลักข์	098-905-5289, 081-998-7464	ส่วนอุทกวิทยาที่ 1 เชียงใหม่
258	STN0595	บ้านหาดส้มป่อย		แม่สาบ	สะเมิง	เชียงใหม่	06 แม่น้ำปิง	น้ำแม่งาน	2,087,300	459,330	18.877700	98.612100	2554	สถานีเตือนภัย	ใช้งานได้	053-465-403	สถานีหลัก	นายรส มีแรง	099-580-4661	ส่วนอุทกวิทยาที่ 1 เชียงใหม่
259	STN0596	บ้านแม่ลานคำ		ทต.สะเมิงใต้	สะเมิง	เชียงใหม่	06 แม่น้ำปิง	น้ำแม่งาน	2,072,810	469,930	18.778020	98.699130	2554	สถานีเตือนภัย	ใช้งานได้	053-465-403	สถานีหลัก	นายพรสวรรค์ ชัยปรานีสุข	093-212-8230	ส่วนอุทกวิทยาที่ 1 เชียงใหม่
260	STN0597	บ้านแม่ศึก		แม่ศึก	แม่แจ่ม	เชียงใหม่	06 แม่น้ำปิง	น้ำแม่แจ่มตอนล่าง	2,051,680	430,900	18.553600	98.345210	2554	สถานีเตือนภัย	ใช้งานได้	053-465-403	สถานีหลัก	นายสมคิด มูลแก้ว	080-794-0122	ส่วนอุทกวิทยาที่ 1 เชียงใหม่
261	STN0598	บ้านหัวดอย		กองแขก	แม่แจ่ม	เชียงใหม่	06 แม่น้ำปิง	น้ำแม่แจ่มตอนล่าง	2,024,019	432,688	18.304740	98.363060	2554	สถานีเตือนภัย	ใช้งานได้	053-465-403	สถานีหลัก	นางอุ๋นใจ ธรรมคุณ	095-453-3175	ส่วนอุทกวิทยาที่ 1 เชียงใหม่
262	STN0599	บ้านแม่ล่อง		บ้านหับ	แม่แจ่ม	เชียงใหม่	06 แม่น้ำปิง	น้ำแม่แจ่มตอนล่าง	2,038,030	419,680	18.427970	98.240370	2554	สถานีเตือนภัย	ใช้งานได้	053-465-403	สถานีหลัก	น.ส.อุทุมพร บุญนิธิอุดม	061-360-9379	ส่วนอุทกวิทยาที่ 1 เชียงใหม่
263	STN0600	บ้านแม่ต๋อบ		โป่งทุ่ง	ดอยเต่า	เชียงใหม่	06 แม่น้ำปิง	แม่หาด	1,984,396	480,101	17.946270	98.809880	2554	สถานีเตือนภัย	ใช้งานได้	053-465-403	สถานีหลัก	นายธวัชชัย แทนเศษ	086-187-4623	ส่วนอุทกวิทยาที่ 1 เชียงใหม่
264	STN0601	บ้านเมืองนะ		ทต.เมืองนะ	เชียงดาว	เชียงใหม่	06 แม่น้ำปิง	แม่น้ำปิงตอนบน	2,183,207	489,643	19.734320	98.897130	2554	สถานีเตือนภัย	ใช้งานได้	053-465-403	สถานีหลัก	นายสุพันธ์ พรหมทอง	085-723-5384, 085-708-6093 เมีย	ส่วนอุทกวิทยาที่ 1 เชียงใหม่
265	STN0602	บ้านนาหวาย		ทต.เมืองนะ	เชียงดาว	เชียงใหม่	06 แม่น้ำปิง	แม่น้ำปิงตอนบน	2,170,446	495,760	19.642700	98.954730	2554	สถานีเตือนภัย	ใช้งานได้	053-465-403	สถานีหลัก	นายสายันต์ โภมิตร	085-627-8376	ส่วนอุทกวิทยาที่ 1 เชียงใหม่
266	STN0603	บ้านแม่กอน		ทต.ทุ่งข้าวพวง	เชียงดาว	เชียงใหม่	06 แม่น้ำปิง	แม่น้ำปิงตอนบน	2,163,826	491,943	19.570270	98.922020	2554	สถานีเตือนภัย	ใช้งานได้	053-465-403	สถานีหลัก	นายอินทร บุญยศ	081-111-4227, 099-612-3208	ส่วนอุทกวิทยาที่ 1 เชียงใหม่
267	STN0604	บ้านห้วยจะคำน		ทต.ปิงโค้ง	เชียงดาว	เชียงใหม่	06 แม่น้ำปิง	แม่น้ำปิงตอนบน	2,167,564	507,354	19.604150	99.070590	2554	สถานีเตือนภัย	ใช้งานได้	053-465-403	สถานีหลัก	นางนุชจรินทร์ ดาวเรือง	084-804-8182	ส่วนอุทกวิทยาที่ 1 เชียงใหม่
268	STN0605	บ้านปางมะก		ทต.ปิงโค้ง	เชียงดาว	เชียงใหม่	06 แม่น้ำปิง	แม่น้ำปิงตอนบน	2,147,580	509,917	19.422900	99.095440	2554	สถานีเตือนภัย	ใช้งานได้	053-465-403	สถานีหลัก	นายถนอม ศรีมณี	087-184-5843	ส่วนอุทกวิทยาที่ 1 เชียงใหม่
269	STN0606	บ้านแม่ก้อย		ทต.เมืองนะ	เชียงดาว	เชียงใหม่	06 แม่น้ำปิง	น้ำแม่แตง	2,175,770	477,640	19.665210	98.794830	2554	สถานีเตือนภัย	ใช้งานได้	053-46				

การตรวจสอบความพร้อมสถานีเตือนภัยน้ำหลาก - ดินถล่ม (Early Warning System) 2564

สำนักงานทรัพยากรน้ำภาค 1 จ.ลำปาง

วันที่สำรวจ 5 พฤษภาคม 2564

ลำดับ	สถานี	บ้าน	หมู่	ตำบล	อำเภอ	จังหวัด	ลุ่มน้ำหลัก	ลุ่มน้ำสาขา	UTM_N	UTM_E	lat_y	long_x	ปีงบประมาณ	ประเภทสถานี	สภาพการใช้งาน	เบอร์โทรศัพท์	ประเภทบ้าน	ชื่อผู้รู้	เบอร์ผู้รู้	หมายเหตุ
271	STN0608	บ้านแม่เตาดิน		ห้วยแก้ว	แม่ออน	เชียงใหม่	06 แม่น้ำปิง	น้ำแม่กวง	2,087,700	527,990	18.881170	99.265750	2554	สถานีเตือนภัย	ใช้งานได้	053-465-403	สถานีหลัก	นางนภัทร กั้นตขานนท์	087-534-9893	ส่วนอุทกวิทยาที่ 1 เชียงใหม่
272	STN0609	บ้านโป่งทุ่ง		โป่งทุ่ง	ดอยเต่า	เชียงใหม่	06 แม่น้ำปิง	น้ำแม่หาด	1,973,850	474,040	17.852990	98.752450	2554	สถานีเตือนภัย	ใช้งานได้	053-465-403	สถานีหลัก	นายผ่าน ทะยะ	098-765-1296	ส่วนอุทกวิทยาที่ 1 เชียงใหม่
273	STN0610	บ้านหัวแม่คำ		แม่สลองใน	แม่ฟ้าหลวง	เชียงราย	02 แม่น้ำโขง	น้ำแม่จัน	2,252,190	549,220	20.367810	99.469270	2554	สถานีเตือนภัย	ใช้งานได้	053-777-112	สถานีหลัก	นางวารุณี แซ่หยี่	098-758-4300	ส่วนอุทกวิทยาที่ 2 เชียงแสน
274	STN0611	บ้านร่องหัวฝาย		ห้วยซ้อ	เชียงของ	เชียงราย	02 แม่น้ำโขง	แม่น้ำอิงตอนล่าง	2,213,978	632,193	20.018050	100.263800	2554	สถานีเตือนภัย	ใช้งานได้	053-777-112	สถานีหลัก	นายวรรณพล ปันล่า	089-953-9421	ส่วนอุทกวิทยาที่ 2 เชียงแสน
275	STN0612	บ้านหนองเขียว		แม่กรณ์	เมืองเชียงราย	เชียงราย	03 แม่น้ำกก	น้ำแม่ลาว	2,197,800	574,800	19.870470	99.725700	2554	สถานีเตือนภัย	ใช้งานได้	053-166-766	สถานีหลัก	นายสิทธิศักดิ์ จะเตาะ	082-189-4655	ส่วนอุทกวิทยาที่ 2 เชียงราย
276	STN0613	บ้านปางริมกรณ์		แม่กรณ์	เมืองเชียงราย	เชียงราย	03 แม่น้ำกก	น้ำแม่ลาว	2,194,600	569,900	19.844640	99.667600	2554	สถานีเตือนภัย	ใช้งานได้	053-166-766	สถานีหลัก	นายรัฐสุขนทะเล แดงเขียว	095-143-1178	ส่วนอุทกวิทยาที่ 2 เชียงราย
277	STN0614	บ้านห้วยแม่เสียม		ห้วยชมภู	เมืองเชียงราย	เชียงราย	03 แม่น้ำกก	น้ำแม่กกตอนล่าง	2,202,200	565,100	19.919980	99.623280	2554	สถานีเตือนภัย	ใช้งานได้	053-166-766	สถานีหลัก	นายพิทล ้วยอือ	093-609-6735	ส่วนอุทกวิทยาที่ 2 เชียงราย
278	STN0615	บ้านนางแล (บ้านลิข)		ทต.นางแล	เมืองเชียงราย	เชียงราย	03 แม่น้ำกก	น้ำแม่กกตอนล่าง	2,217,100	586,000	20.049880	99.822620	2554	สถานีเตือนภัย	ใช้งานได้	053-166-766	สถานีหลัก	นายศิริจะ จะงะ	098-807-6549	ส่วนอุทกวิทยาที่ 2 เชียงราย
279	STN0616	บ้านสันติสุข (บ้านกิวสะโต)		ป่าตึง	แม่จัน	เชียงราย	02 แม่น้ำโขง	น้ำแม่จัน	2,223,400	560,900	20.104390	99.624630	2554	สถานีเตือนภัย	ใช้งานได้	053-777-112	สถานีหลัก	นายชินา เบกาปู	080-033-5346	ส่วนอุทกวิทยาที่ 4 เชียงแสน
280	STN0617	บ้านห้วยน้ำมา		ทต.เวียงสรวย	แม่สรวย	เชียงราย	03 แม่น้ำกก	น้ำแม่สรวย	2,179,930	551,840	19.713440	99.496150	2554	สถานีเตือนภัย	ใช้งานได้	053-166-766	สถานีหลัก	นายอะบี ปันแฉ่	080-680-4661	ส่วนอุทกวิทยาที่ 2 เชียงราย
281	STN0618	บ้านห้วยชมภู (บ้านป่าคาหลวง)		ท่าก้อ	แม่สรวย	เชียงราย	03 แม่น้ำกก	น้ำแม่ลาว	2,163,100	532,800	19.562250	99.312700	2554	สถานีเตือนภัย	ใช้งานได้	053-166-766	สถานีหลัก	นางสาวกานติมา เยอสู	089-373-9420	ส่วนอุทกวิทยาที่ 2 เชียงราย
282	STN0619	บ้านขุนเมืองงาม		ทต.ป่าจิว	เวียงป่าเป้า	เชียงราย	03 แม่น้ำกก	น้ำแม่ลาว	2,132,790	551,270	19.288770	99.491000	2554	สถานีเตือนภัย	ใช้งานได้	053-166-766	สถานีหลัก	นายดวงจันทร์ มหารวรรณ	085-030-2093	ส่วนอุทกวิทยาที่ 2 เชียงราย
283	STN0620	บ้านแม่ปูนหลวง		เวียง	เวียงป่าเป้า	เชียงราย	03 แม่น้ำกก	น้ำแม่ลาว	2,144,200	535,440	19.391860	99.337480	2554	สถานีเตือนภัย	ใช้งานได้	053-166-766	สถานีหลัก	นายเอกพล ศิริวาทพงษ์	082-890-7951	ส่วนอุทกวิทยาที่ 2 เชียงราย
284	STN0621	บ้านพิทักษ์ไทย		ดับเต่า	เทิง	เชียงราย	02 แม่น้ำโขง	แม่ลาว	2,184,523	646,383	19.751280	100.395870	2554	สถานีเตือนภัย	ใช้งานได้	053-166-766	สถานีหลัก	นายวิสิทธิ์ แซ่หญา	098-696-1016	ส่วนอุทกวิทยาที่ 2 เชียงราย
285	STN0622	บ้านปางกล้วยข้าว		ป่าทุ่ง	พาน	เชียงราย	02 แม่น้ำโขง	แม่น้ำทุ่ง	2,159,540	569,785	19.527400	99.663740	2554	สถานีเตือนภัย	ใช้งานได้	053-166-766	สถานีหลัก	นายปัญญา บุญญา	064-502-2599	ส่วนอุทกวิทยาที่ 2 เชียงราย
286	STN0623	บ้านเวียงสา		สักกลาง	พาน	เชียงราย	02 แม่น้ำโขง	แม่น้ำทุ่ง	2,170,692	570,879	19.631740	99.674390	2554	สถานีเตือนภัย	ใช้งานได้	053-166-766	สถานีหลัก	นายบุญมี ไชยผืน	094-186-5405	ส่วนอุทกวิทยาที่ 2 เชียงราย
287	STN0624	บ้านโป่งโฮ		แม่สลองใน	แม่ฟ้าหลวง	เชียงราย	02 แม่น้ำโขง	น้ำแม่จัน	2,243,414	556,847	20.287710	99.544430	2554	สถานีเตือนภัย	ใช้งานได้	053-777-112	สถานีหลัก	นายอาจือ มาเยอะ	093-263-8591	ส่วนอุทกวิทยาที่ 4 เชียงแสน
288	STN0625	บ้านใหม่เจริญพร		ฝายกวาง	เชียงคำ	พะเยา	02 แม่น้ำโขง	แม่ลาว	2,145,061	636,758	19.393140	100.300790	2554	สถานีเตือนภัย	ใช้งานได้	053-166-766	สถานีหลัก	นายบุญรอด โกลถิ่น	093-139-6930	ส่วนอุทกวิทยาที่ 2 เชียงราย
289	STN0626	บ้านสบสา		ร่มเย็น	เชียงคำ	พะเยา	02 แม่น้ำโขง	แม่ลาว	2,159,010	643,942	19.520780	100.368870	2554	สถานีเตือนภัย	ใช้งานได้	053-166-766	สถานีหลัก	นายถนัด โจนาน	085-776-5658	ส่วนอุทกวิทยาที่ 2 เชียงราย
290	STN0627	บ้านสา		ทุ่งกล้วย	กุซาง	พะเยา	02 แม่น้ำโขง	แม่ลาว	2,167,848	646,648	19.604200	100.404630	2554	สถานีเตือนภัย	ใช้งานได้	053-166-766	สถานีหลัก	นายเจริญ อินเต็ม	093-174-4675	ส่วนอุทกวิทยาที่ 2 เชียงราย
291	STN0628	บ้านใหม่พัฒนา		แม่ฮ่อม	ขุนยวม	แม่ฮ่องสอน	01 แม่น้ำสาละวิน	แม่น้ำยวมตอนบน	2,083,759	393,631	18.842960	97.996620	2554	สถานีเตือนภัย	ใช้งานได้	053-682-577	สถานีหลัก	นายสมชาติ สุขฤดี	081-032-0674	ส่วนอุทกวิทยาที่ 3 แม่ฮ่องสอน
292	STN0629	บ้านเมืองปอน		เมืองปอน	ขุนยวม	แม่ฮ่องสอน	01 แม่น้ำสาละวิน	แม่น้ำยวมตอนบน	2,072,605	386,912	18.746000	97.927220	2554	สถานีเตือนภัย	ใช้งานได้	053-682-577	สถานีหลัก	นายสมจิตต์ วารินทร์	084-364-5176	ส่วนอุทกวิทยาที่ 3 แม่ฮ่องสอน
293	STN0630	บ้านห้วยผึ้ง		ห้วยผา	เมืองแม่ฮ่องสอน	แม่ฮ่องสอน	01 แม่น้ำสาละวิน	แม่น้ำป่าตองล่าง	2,162,996	395,644	19.559250	98.006170	2554	สถานีเตือนภัย	ใช้งานได้	053-682-577	สถานีหลัก	นายสุชาติ งามประพฤดี	064-543-8373	ส่วนอุทกวิทยาที่ 3 แม่ฮ่องสอน
294	STN0631	บ้านแม่สุยะ		ห้วยผา	เมืองแม่ฮ่องสอน	แม่ฮ่องสอน	01 แม่น้ำสาละวิน	แม่น้ำยวมตอนบน	2,159,074	404,893	19.524450	98.092700	2554	สถานีเตือนภัย	ใช้งานได้	053-682-577	สถานีหลัก	นางจันทร์แก้ว คูชุกีสิงเว	085-723-7828	ส่วนอุทกวิทยาที่ 3 แม่ฮ่องสอน
295	STN0632	บ้านทุ่งแม่ล้าน		ห้วยผา	เมืองแม่ฮ่องสอน	แม่ฮ่องสอน	01 แม่น้ำสาละวิน	แม่น้ำป่าตองล่าง	2,151,540	395,090	19.457810	98.001030	2554	สถานีเตือนภัย	ใช้งานได้	053-682-577	สถานีหลัก	นางละชิน จันทร์วิไลลักษณ์	092-186-3478	ส่วนอุทกวิทยาที่ 3 แม่ฮ่องสอน
296	STN0633	บ้านนาป่าแปก		หมอกจำแป่	เมืองแม่ฮ่องสอน	แม่ฮ่องสอน	01 แม่น้ำสาละวิน	แม่น้ำป่าตองล่าง	2,160,350	387,690	19.532470	97.928520	2554	สถานีเตือนภัย	ใช้งานได้	053-682-577	สถานีหลัก	นางสาวอำพร แซ่เห่อ	080-127-6050	ส่วนอุทกวิทยาที่ 3 แม่ฮ่องสอน
297	STN0634	บ้านหมอกจำแป่		หมอกจำแป่	เมืองแม่ฮ่องสอน	แม่ฮ่องสอน	01 แม่น้ำสาละวิน	แม่น้ำป่าตองล่าง	2,149,100	391,220	19.426860	97.957210	2554	สถานีเตือนภัย	ใช้งานได้	053-682-577	สถานีหลัก	นายเสวก สุดเสถียร	099-831-1601	ส่วนอุทกวิทยาที่ 3 แม่ฮ่องสอน
298	STN0635	บ้านขานเมือง		ปางหมู	เมืองแม่ฮ่องสอน	แม่ฮ่องสอน	01 แม่น้ำสาละวิน	แม่น้ำป่าตองล่าง	2,135,748	393,379	19.312770	97.985100	2554	สถานีเตือนภัย	ใช้งานได้	053-682-577	สถานีหลัก	นางสุจิตรา วิทยการยุทธกุล	089-756-4126	ส่วนอุทกวิทยาที่ 3 แม่ฮ่องสอน
299	STN0636	บ้านต้นจิวเหนือ		ป่าโป่ง	สบเมย	แม่ฮ่องสอน	01 แม่น้ำสาละวิน	น้ำแมริต	1,998,000	408,100	18.066200	98.129920	2554	สถานีเตือนภัย	ใช้งานได้	053-682-577	สถานีหลัก	นายนิเชพ วัฒนอินทรีย์	098-009-4957	ส่วนอุทกวิทยาที่ 3 แม่ฮ่องสอน
300	STN0637	บ้านขุนแม่ลาน้อย		ขุนแม่ลาน้อย	แม่ลาน้อย	แม่ฮ่องสอน	01 แม่น้ำสาละวิน	น้ำแม่ลาหลวง	2,058,500	407,300	18.622220	98.112240	2554	สถานีเตือนภัย	ใช้งานได้	053-682-577	สถานีหลัก	นายเกียรติชัย สะอาดกรธรรม	090-467-2608	ส่วนอุทกวิทยาที่ 3 แม่ฮ่องสอน
301	STN0638	บ้านแม่แลบ		แม่ลาน้อย	แม่ลาน้อย	แม่ฮ่องสอน	01 แม่น้ำสาละวิน	แม่น้ำยวมตอนล่าง	2,032,483	381,614	18.379310	97.877200	2554	สถานีเตือนภัย	ใช้งานได้	053-682-577	สถานีหลัก	นายประพันธ์ จันทร์สว่าง	097-992-6253	ส่วนอุทกวิทยาที่ 3 แม่ฮ่องสอน
302	STN0639	บ้านเมืองแม่		ถ้ำลอด	ปางมะผ้า	แม่ฮ่องสอน	01 แม่น้ำสาละวิน	แม่น้ำป่าตองล่าง	2,165,608	427,329	19.583430	98.308300	2554	สถานีเตือนภัย	ใช้งานได้	053-682-577	สถานีหลัก	นายกลิ่นศักดิ์ อภินันท์พิทยกุล	095-622-3049	ส่วนอุทกวิทยาที่ 3 แม่ฮ่องสอน
303	STN0640	บ้านกลาง		ห้วยโป่ง	เมืองแม่ฮ่องสอน	แม่ฮ่องสอน	01 แม่น้ำสาละวิน	น้ำแม่สะมาด	2,107,827	382,260	19.060570	97.882230	2554	สถานีเตือนภัย	ใช้งานได้	053-682-577	สถานีหลัก	นายประชัย วัฒนภูมิสันติกุล	095-635-2071	ส่วนอุทกวิทยาที่ 3 แม่ฮ่องสอน
304	STN0641	บ้านห้วยโป่ง		ห้วยโป่ง	เมืองแม่ฮ่องสอน	แม่ฮ่องสอน	01 แม่น้ำสาละวิน	น้ำแม่สะมาด	2,104,286	393,021	19.026330	97.983520	2554	สถานีเตือนภัย	ใช้งานได้	053-682-577	สถานีหลัก	นายริศน เด็ดเดียง	087-184-8105	ส่วนอุทกวิทยาที่ 3 แม่ฮ่องสอน
305	STN0642	บ้านห้วยมะบบ		แม่ยวมน้อย	ขุนยวม	แม่ฮ่องสอน	01 แม่น้ำสาละวิน	แม่น้ำยวมตอนบน	2,069,610	398,280	18.715310	98.031320	2554	สถานีเตือนภัย	ใช้งานได้	053-682-577	สถานีหลัก	นายชัยสวรรค์ มานพณ	098-662-4631	ส่วนอุทกวิทยาที่ 3 แม่ฮ่องสอน
306	STN0643	บ้านสบป่อง		สบป่อง	ปางมะผ้า	แม่ฮ่องสอน	01 แม่น้ำสาละวิน	แม่น้ำป่าตองล่าง	2,159,975	418,893	19.522830	98.246390	2554	สถานีเตือนภัย	ใช้งานได้	053-682-577	สถานีหลัก	นางสาวกรกฎรัตน์ ผาแดงสุวรรณ	087-193-6954	ส่วนอุทกวิทยาที่ 3 แม่ฮ่องสอน
307	STN0644	บ้านทุ่งบี		วังเหนือ	ลำปาง	07 แม่น้ำวัง	แม่น้ำวังตอนบน	2,128,400	567,130	19.253910	99.639730	2554	สถานีเตือนภัย	ใช้งานได้	053-465-403	สถานีหลัก	นายเสกสิทธิ์ อดเว็	087-173-9848	ส่วนอุทกวิทยาที่ 1 เชียงใหม่	
308	STN0645	บ้านทุ่งยาง		หัวเมือง	เมืองปาน	ลำปาง	07 แม่น้ำวัง	น้ำแม่สว	2,104,435	554,290	19.031810	99.516310	2554	สถานีเตือนภัย	ใช้งานได้	053-465-403	สถานีหลัก	นายอินจันทร์ ไชยวงศ์	085-715-2907	ส่วนอุทกวิทยาที่ 1 เชียงใหม่
309	STN0646	บ้านทุ่งกล้วย		บ้านเอื้อม	เมือง	ลำปาง	07 แม่น้ำวัง	น้ำแม่ต๋อย	2,037,590	542,307	18.438210	99.387660	2554	สถานีเตือนภัย	ใช้งานได้	053-465-403	สถานีหลัก	นายเจนณรงค์ อุดสืบ	085-712-0302	ส่วนอุทกวิทยาที่ 1 เชียงใหม่
310	STN0647	บ้านป่าหั่ว		บ้านขอ	เมืองปาน	ลำปาง	07 แม่น้ำวัง	น้ำแม่ต๋อย	2,065,255	550,586	18.685730	99.471370	2554	สถานีเตือนภัย	ใช้งานได้	053-465-403	สถานีหลัก	นายปรีชา โนพิทย์	085-720-1146, 094-441-1669	ส่วนอุทกวิทยาที่ 1 เชียงใหม่
311	STN0648	บ้านป่าเรียง		ทุ่งกว่า	เมืองปาน	ลำปาง	07 แม่น้ำวัง	น้ำแม่ต๋อย	2,052,794	548,514	18.566090	99.458250	2554	สถานีเตือนภัย	ใช้งานได้	053-465-403	สถานีหลัก	นายเดชพร วงค์หอคำ	087-174-3603, 087-358-4989	ส่วนอุทกวิทยาที่ 1 เชียงใหม่
312	STN0649	บ้านแม่ต๋า		ทต.เสริมชัย	เสริมงาม	ลำปาง	07 แม่น้ำวัง	น้ำแม่ต๋า	1,982,460	515,910	17.912280	99.161900	2554	สถานีเตือนภัย	ใช้งานได้	053-465-403	สถานีหลัก	นายคำศุภร์ พันธักิต	085-724-5011	ส่วนอุทกวิทยาที่ 1 เชียงใหม่
313	STN0650	บ้านตงหนองจอก		ทต.เสริมชัย	เสริมงาม	ลำปาง	07 แม่น้ำวัง	น้ำแม่ต๋า	1,992,243	515,256	18.018540	99.144130	2554	สถานีเตือนภัย	ใช้งานได้	053-465-403	สถานีหลัก	นายวิชาญ ทาฮาสา	081-881-3066, 098-751-5596	ส่วนอุทกวิทยาที่ 1 เชียงใหม่
314	STN0651	บ้านปางมะเือ		วังเงิน	แม่ทะ	ลำปาง	07 แม่น้ำวัง	น้ำแม่จาง	1,996,436	571,323	18.052540	99.665900	2554	สถานีเตือนภัย	ใช้งานได้	053-465-403	สถานีหลัก	นางพองจันทร์ สายวงศ์โย	087-787-9761	ส่วนอุทกวิทยาที่ 1 เชียงใหม่
315	STN0652	บ้านต้นฮ้างพัฒนา		บ้านคำ	เมือง	ลำปาง	07 แม่น้ำวัง	น้ำแม่ต๋อย	2,046,881	544,229	18.509710	99.418390	2554	สถานีเตือนภัย	ใช้งานได้	053-465-403	สถานีหลัก	นายพรมมา นันท์ตระกูล	083-321-0688	ส่วนอุทกวิทยาที่ 1 เชียงใหม่
316	STN0653	บ้านทุ่งหลวง		ทต.เมืองยาว	ห้างฉัตร	ลำปาง	07 แม่น้ำวัง	แม่น้ำวังตอนกลาง	2,018,350	522,900	18.254000	99.216640	2554	สถานีเตือนภัย	ใช้การไม่ได้	053-465-403	สถานีหลัก	นายณรงค์ โกตี	087-830-4263, 080-673-8405	ส่วนอุทกวิทยาที่ 1 เชียงใหม่
317	STN0654	บ้านเด่นหม้า		แม่ลาน	ลี้	ลำพูน	06 แม่น้ำปิง	น้ำแม่หาด	1,966,106	485,244	17.784200	98.860320	2554	สถานีเตือนภัย	ใช้งานได้	053-465-403	สถานีหลัก	นายรัตนภรณ์ มั่นคง	082-400-6002	ส่วนอุทกวิทยาที่ 1 เชียงใหม่
318	STN0655	บ้านผาลาดเหนือ		นาทราย	ลี้	ลำพูน	06 แม่น้ำปิง	แม่ลี้	1,956,215	494,291	17.696260	98.945510	2554	สถานีเตือนภัย	ใช้งานได้	053-465-403	สถานีหลัก	นายวันดอน จาเด๊ะ	081-165-3788, 087-300-4407	ส่วนอุทกวิทยาที่ 1 เชียงใหม่
319	STN0656	บ้านแม่หวางพัฒนา		นาทราย	ลี้	ลำพูน	06 แม่น้ำปิง	แม่ลี้	1,953,953	501,240	17.674500	99.006730	2554	สถานีเตือนภัย	ใช้งานได้	053-465-403	สถานีหลัก	นายพุดพิงค์ ใจปิ่นวงศ์	093-228-2542	ส่วนอุทกวิทยาที่ 1 เชียงใหม่
320	STN0657	บ้านบวก		ทต.ดงคำ	ลี้	ลำพูน	06 แม่น้ำปิง	แม่ลี้	1,960,731	503,935	17.736660	99.036790	2554	สถานีเตือนภัย	ใช้งานได้	053-465-403	สถานีหลัก	นายชลิต นันทะแก้ว	093-140-9813, 053-096-075	ส่วนอุทกวิทยาที่ 1 เชียงใหม่
321	STN0658	บ้านห้วยปิง		บ้านปวง	ทุ่งหัวช้าง	ลำพูน	06 แม่น้ำปิง	แม่ลี้	1,973,658	510,848	17.845180	99.074080	2554	สถานีเตือนภัย	ใช้งานได้	053-465-403	สถานีหลัก	นายตี๋วัน ยอดคำ	088-305-9708	ส่วนอุทกวิทยาที่ 1 เชียงใหม่
322	STN0659	บ้านปู		ทต.ลี้	ลี้	ลำพูน	06 แม่น้ำปิง	แม่ลี้	1,968,315	501,685	17.839790	99.005480	2554	สถานีเตือนภัย	ใช้งานได้	053-465-403	สถานีหลัก	นายวิจิต ไหมธรรม	086-180-0602, 087-173-9644	ส่วนอุทกวิทยาที่ 1 เชียงใหม่
323	STN0660	บ้านสันวิไล		แม่ตืน	ลี้	ลำพูน	06 แม่น้ำปิง	แม่ลี้	1,985,259	491,014	17.957380	98.913280	2554	สถานีเตือนภัย	ใช้งานได้	053-				

การตรวจสอบความพร้อมสถานีเตือนภัยน้ำหลาก - ดินถล่ม (Early Warning System) 2564

สำนักงานทรัพยากรน้ำภาค 1 จ.ลำปาง

วันที่สำรวจ 5 พฤษภาคม 2564

ลำดับ	สถานี	บ้าน	หมู่	ตำบล	อำเภอ	จังหวัด	หมู่บ้านหลัก	หมู่บ้านสาขา	UTM_N	UTM_E	lat_y	long_x	ปีงบประมาณ	ประเภทสถานี	สภาพการใช้งาน	เบอร์โทรศัพท์	ประเภทบ้าน	ชื่อผู้รู้	เบอร์ผู้รู้	หมายเหตุ
325	STN0662	บ้านขุนห้วยแม่दान		แม่दान	ท่าสองยาง	ตาก	01 แม่น้ำสาละวิน	แม่น้ำเมยตอนล่าง	1,915,791	421,015	17.271740	98.237450	2554	สถานีเตือนภัย	ใช้งานได้	053-682-577	สถานีหลัก	นายไพโรจน์ กันทามา	086-480-3411	ส่วนอุทกวิทยาที่ 3 แม่ฮ่องสอน
326	STN0663	บ้านขุนห้วยแม่สอด		พระธาตุผาแดง	แม่สอด	ตาก	01 แม่น้ำสาละวิน	แม่น้ำเมยตอนบน	1,848,270	464,100	16.716890	98.663360	2554	สถานีเตือนภัย	ใช้งานได้	053-682-577	สถานีหลัก	นางสาวสุพรรณิ ยอดแก้วอิฐฐาน	085-604-3169	ส่วนอุทกวิทยาที่ 3 แม่ฮ่องสอน
327	STN0664	บ้านขุนห้วยตาก		ท้องฟ้า	บ้านตาก	ตาก	06 แม่น้ำปิง	แม่น้ำปิงส่วนที่ 4	1,888,900	482,900	17.086010	98.841480	2554	สถานีเตือนภัย	ใช้งานได้	053-682-577	สถานีหลัก	ค.ต.สมเกียรติ วิชาราช	081-604-9943	ส่วนอุทกวิทยาที่ 3 แม่ฮ่องสอน
328	STN0665	บ้านลือชองขุนห้วยทุ่ง		ทุ่งกระเซาะ	บ้านตาก	ตาก	06 แม่น้ำปิง	แม่น้ำปิงส่วนที่ 4	1,880,840	488,890	17.014370	98.902970	2554	สถานีเตือนภัย	ใช้งานได้	053-682-577	สถานีหลัก	นายธีระพันธ์ สียะ	081-950-8117	ส่วนอุทกวิทยาที่ 3 แม่ฮ่องสอน
329	STN0666	บ้านชัยมงคล		สมอโคน	บ้านตาก	ตาก	06 แม่น้ำปิง	แม่น้ำปิงส่วนที่ 4	1,881,331	520,431	17.015960	99.191960	2554	สถานีเตือนภัย	ใช้งานได้	053-682-577	สถานีหลัก	นายวินัย ภูนวล	088-148-2260	ส่วนอุทกวิทยาที่ 3 แม่ฮ่องสอน
330	STN0667	บ้านเจดีย์โคะ		มหาวัน	แม่สอด	ตาก	01 แม่น้ำสาละวิน	แม่เมยตอนบน	1,830,688	467,863	16.554720	98.700330	2554	สถานีเตือนภัย	ใช้งานได้	053-682-577	สถานีหลัก	นางจันทร์ สว่างศรี	089-959-5511	ส่วนอุทกวิทยาที่ 3 แม่ฮ่องสอน
331	STN0668	บ้านขุนห้วยนกกก		แม่หละ	ท่าสองยาง	ตาก	01 แม่น้ำสาละวิน	แม่น้ำเมยตอนล่าง	1,900,787	439,247	17.249850	98.349580	2554	สถานีเตือนภัย	ใช้งานได้	053-682-577	สถานีหลัก	นางสาวรัตนพร สำจะรา	093-168-5825	ส่วนอุทกวิทยาที่ 3 แม่ฮ่องสอน
332	STN0669	บ้านหนองบัวสามัคคี		โกสัมพ์	โกสัมพีนคร	กำแพงเพชร	06 แม่น้ำปิง	คลองวังเจ้า	1,831,600	528,000	16.559190	99.259330	2554	สถานีเตือนภัย	ใช้งานได้	053-682-577	สถานีหลัก	นายพิชิต กรดหิม	090-672-3159	ส่วนอุทกวิทยาที่ 3 แม่ฮ่องสอน
333	STN0670	บ้านรวงฝั่งพัฒนา		คลองน้ำไหล	คลองลาน	กำแพงเพชร	06 แม่น้ำปิง	แม่น้ำปิงตอนล่าง	1,788,290	532,580	16.197630	99.291830	2554	สถานีเตือนภัย	ใช้งานได้	053-682-577	สถานีหลัก	นายประเวช นาน้อง	091-284-6117	ส่วนอุทกวิทยาที่ 3 แม่ฮ่องสอน
334	STN0788	บ้านสองธาร		บ้านหับ	แม่แจ่ม	เชียงใหม่	06 แม่น้ำปิง	น้ำแม่แจ่มตอนล่าง	2,041,843	427,310	18.465650	98.311540	2554	สถานีเตือนภัย	ใช้งานได้	053-465-403	สถานีหลัก	นายศตวรรษ อากาศประเสริฐ	091-071-6361	ส่วนอุทกวิทยาที่ 3 เชียงใหม่
335	STN0789	บ้านห้วยโป่งผาลาด		แม่เจดีย์ใหม่	เวียงป่าเป้า	เชียงราย	03 แม่น้ำกก	น้ำแม่ลาว	2,116,190	544,254	19.137650	99.416230	2554	สถานีเตือนภัย	ใช้งานได้	053-166-766	สถานีหลัก	นายเสนอ บุญเพิ่มพูล	083-320-7328	ส่วนอุทกวิทยาที่ 3 เชียงราย
336	STN0833	บ้านห้วยฝั้น		แม่ยาว	แม่สะเรียง	แม่ฮ่องสอน	01 แม่น้ำสาละวิน	แม่น้ำยวมตอนล่าง	1,994,000	382,868	18.030260	97.904370	2554	สถานีเตือนภัย	ใช้งานได้	053-682-577	สถานีหลัก	นายพะพน สุตแดนโพธิ์	090-475-7745	ส่วนอุทกวิทยาที่ 3 แม่ฮ่องสอน
337	STN0834	บ้านท่าหินสน		เมืองปอน	ขุนยวม	แม่ฮ่องสอน	01 แม่น้ำสาละวิน	แม่น้ำยวมตอนบน	2,063,420	387,650	18.657740	97.928960	2554	สถานีเตือนภัย	ใช้งานได้	053-682-577	สถานีหลัก	นายมานพ คล้ายคลัง	095-383-3101	ส่วนอุทกวิทยาที่ 3 แม่ฮ่องสอน
338	STN0836	บ้านสามัคคีใหม่		แม่ฟ้าหลวง	แม่ฟ้าหลวง	เชียงราย	02 แม่น้ำโขง	น้ำแม่จัน	2,238,390	580,059	20.244300	99.764040	2554	สถานีเตือนภัยระดับน้ำ	ใช้งานได้	053-777-112	สถานีหลัก	นายนิมิต อยู่อือ	086-907-1172	ส่วนอุทกวิทยาที่ 4 เชียงแสน
339	STN0837	บ้านปางบ้านถ้ำ		ป่าตึง	แม่จัน	เชียงราย	02 แม่น้ำโขง	น้ำแม่จัน	2,227,744	589,009	20.144600	99.851190	2554	สถานีเตือนภัยระดับน้ำ	ใช้งานได้	053-777-112	สถานีหลัก	นายนคร คำเปี้ย	085-5269447	ส่วนอุทกวิทยาที่ 4 เชียงแสน
340	STN0838	บ้านสะลงนอก		สะลง	แม่ริม	เชียงใหม่	06 แม่น้ำปิง	น้ำแม่ริม	2,102,500	487,880	19.016370	98.880500	2554	สถานีเตือนภัยระดับน้ำ	ใช้งานได้	053-465-403	สถานีหลัก	นายอำนาจ ด้บพรอม	082-181-0014	ส่วนอุทกวิทยาที่ 1 เชียงใหม่
341	STN0839	บ้านไหลท่า		แม่ระมาด	แม่ระมาด	ตาก	01 แม่น้ำสาละวิน	แม่น้ำเมยตอนล่าง	1,877,824	449,616	16.983800	98.526700	2554	สถานีเตือนภัยระดับน้ำ	ใช้งานได้	053-682-577	สถานีหลัก	นายสิทธิกร ศิลธรรม	087-671-2240	ส่วนอุทกวิทยาที่ 3 แม่ฮ่องสอน
342	STN0840	บ้านใหม่รุ่งเจริญ		บ้านคำ	เมืองลำปาง	ลำปาง	07 แม่น้ำวัง	น้ำแม่ต๋อย	2,042,725	549,247	18.474300	99.466460	2554	สถานีเตือนภัยระดับน้ำ	ใช้งานได้	053-465-403	สถานีหลัก	นายเรืองยศ ม้าวทุ่งตัน	082-898-9832	ส่วนอุทกวิทยาที่ 1 เชียงใหม่
343	STN0841	บ้านแม่หาด		ป่าพูล	บ้านโฮ้ง	ลำพูน	06 แม่น้ำปิง	แม่ลี	2,008,137	488,677	18.162230	98.892940	2554	สถานีเตือนภัยระดับน้ำ	ใช้งานได้	053-465-403	สถานีหลัก	นายภวัต ผัดสัก	081-765-0796	ส่วนอุทกวิทยาที่ 1 เชียงใหม่
344	STN0852	บ้านขุนก้ำลิ่ง		ขุนควร	ปง	พะเยา	08 แม่น้ำยม	แม่น้ำควน	2,113,347	646,276	19.107890	100.390590	2555	สถานีเตือนภัย	ใช้งานได้	053-166-766	สถานีหลัก	นายชาญณรงค์ สุภา	086-431-0716	ส่วนอุทกวิทยาที่ 2 เชียงราย
345	STN0853	บ้านปางผักหม		จิม	ปง	พะเยา	08 แม่น้ำยม	แม่น้ำยมตอนบน	2,138,488	638,512	19.335590	100.318600	2555	สถานีเตือนภัย	ใช้งานได้	053-166-766	สถานีหลัก	นายสมชาย เวียงคำ	080-793-8725	ส่วนอุทกวิทยาที่ 2 เชียงราย
346	STN0854	บ้านน้ำตัม		ผาช้างน้อย	ปง	พะเยา	08 แม่น้ำยม	แม่น้ำยมตอนบน	2,140,650	646,631	19.354570	100.393000	2555	สถานีเตือนภัย	ใช้งานได้	053-166-766	สถานีหลัก	นายสุทิน ศรีสมบัติ	089-230-2083	ส่วนอุทกวิทยาที่ 2 เชียงราย
347	STN0855	บ้านนาหุน		กุซาง	กุซาง	พะเยา	02 แม่น้ำโขง	แม่ลาว	2,177,632	642,464	19.688960	100.359170	2555	สถานีเตือนภัย	ใช้งานได้	053-166-766	สถานีหลัก	นายวินัย วงศ์ใหญ่	081-027-2745	ส่วนอุทกวิทยาที่ 2 เชียงราย
348	STN0856	บ้านหนองเลา		กุซาง	กุซาง	พะเยา	02 แม่น้ำโขง	แม่ลาว	2,171,926	642,899	19.637380	100.362880	2555	สถานีเตือนภัย	ใช้งานได้	053-166-766	สถานีหลัก	นายเชียน ยะมงคล	080-121-0997	ส่วนอุทกวิทยาที่ 2 เชียงราย
349	STN0857	บ้านแม่ต๋อมโน		สันป่าม่วง	เมืองพะเยา	พะเยา	02 แม่น้ำโขง	แม่น้ำอิงตอนบน	2,120,582	583,011	19.176840	99.789520	2555	สถานีเตือนภัย	ใช้งานได้	053-166-766	สถานีหลัก	นางสุคำ ปันดี	084-885-1500	ส่วนอุทกวิทยาที่ 2 เชียงราย
350	STN0858	บ้านห้วยข้าวก้าเหนือ		ห้วยข้าวก้า	จุน	พะเยา	02 แม่น้ำโขง	แม่น้ำอิงตอนกลาง	2,138,164	617,336	19.334010	100.117020	2555	สถานีเตือนภัย	ใช้งานได้	053-166-766	สถานีหลัก	นายภักดี โจคำ	083-516-5620	ส่วนอุทกวิทยาที่ 2 เชียงราย
351	STN0859	บ้านน้ำปุก		ขุนควร	ปง	พะเยา	08 แม่น้ำยม	แม่น้ำควน	2,123,548	653,646	19.197000	100.461180	2555	สถานีเตือนภัย	ใช้งานได้	053-166-766	สถานีหลัก	นางสาวกัญญาภัทร สินท	093-681-2978	ส่วนอุทกวิทยาที่ 2 เชียงราย
352	STN0860	บ้านทุ่งทราย		เวียง	เชียงของ	เชียงราย	02 แม่น้ำโขง	แม่น้ำโขงตอนบน	2,240,992	642,783	20.261340	100.367140	2555	สถานีเตือนภัย	ใช้งานได้	053-777-112	สถานีหลัก	นายบุญรวม จองแก	090-271-6432	ส่วนอุทกวิทยาที่ 4 เชียงแสน
353	STN0861	บ้านน้ำม้าเหนือ		สถาน	เชียงของ	เชียงราย	02 แม่น้ำโขง	แม่น้ำอิงตอนล่าง	2,234,840	643,111	20.205740	100.369790	2555	สถานีเตือนภัย	ใช้งานได้	053-777-112	สถานีหลัก	นายแรมมิตร เสนาะ	082-171-7928	ส่วนอุทกวิทยาที่ 4 เชียงแสน
354	STN0862	บ้านหูลู่		ม่วงยาย	เวียงแก่น	เชียงราย	02 แม่น้ำโขง	แม่น้ำโขงส่วนที่ 2	2,221,691	659,656	20.085660	100.526960	2555	สถานีเตือนภัย	ใช้งานได้	053-777-112	สถานีหลัก	นายทอง บุญเจิง	080-849-9036	ส่วนอุทกวิทยาที่ 4 เชียงแสน
355	STN0863	บ้านดอน		ปอ	เวียงแก่น	เชียงราย	02 แม่น้ำโขง	แม่น้ำโขงส่วนที่ 2	2,213,286	655,802	20.010050	100.489390	2555	สถานีเตือนภัย	ใช้งานได้	053-777-112	สถานีหลัก	นายวราวุธ อุสาใจ	097-991-9754	ส่วนอุทกวิทยาที่ 4 เชียงแสน
356	STN0864	บ้านปางน้ำฮ้าย		ท่าก้อ	แม่สรวย	เชียงราย	03 แม่น้ำกก	น้ำแม่ลาว	2,155,871	558,509	19.497100	99.558670	2555	สถานีเตือนภัย	ใช้งานได้	053-166-766	สถานีหลัก	นายคำฮ้าย พวงมาลัย	080-848-3683	ส่วนอุทกวิทยาที่ 2 เชียงราย
357	STN0865	บ้านพนาสวรรค์		แม่ยาว	เมืองเชียงราย	เชียงราย	03 แม่น้ำกก	น้ำแม่กกตอนล่าง	2,215,542	562,820	20.035890	99.601850	2555	สถานีเตือนภัย	ใช้งานได้	053-166-766	สถานีหลัก	นายชัยชัย ปอซาง	093-184-1019	ส่วนอุทกวิทยาที่ 2 เชียงราย
358	STN0866	บ้านดอนงาม		โชคชัย	ดอยหลวง	เชียงราย	02 แม่น้ำโขง	แม่น้ำโขงตอนบน	2,226,021	624,278	20.127380	100.188960	2555	สถานีเตือนภัย	ใช้งานได้	053-777-112	สถานีหลัก	นายบุญชัย ศรีพรม	085-029-2346	ส่วนอุทกวิทยาที่ 4 เชียงแสน
359	STN0867	บ้านห้วยตาง		ป่าตึง	แม่จัน	เชียงราย	02 แม่น้ำโขง	น้ำแม่จัน	2,221,246	577,206	20.086700	99.738460	2555	สถานีเตือนภัย	ใช้งานได้	053-777-112	สถานีหลัก	นายศุภกิต ปัญธิ	093-573-4536	ส่วนอุทกวิทยาที่ 4 เชียงแสน
360	STN0868	บ้านศรีดอนชัย		ป่าแะ	ป่าแดด	เชียงราย	02 แม่น้ำโขง	แม่น้ำพุง	2,162,288	599,984	19.552930	99.953130	2555	สถานีเตือนภัย	ใช้งานได้	053-166-766	สถานีหลัก	นายอนันต์ กัญญา	085-029-4986	ส่วนอุทกวิทยาที่ 2 เชียงราย
361	STN0869	บ้านขุนต้า		ต๊อบเต่า	เทิง	เชียงราย	02 แม่น้ำโขง	น้ำแม่ลาว	2,189,271	634,533	19.794610	100.293910	2555	สถานีเตือนภัย	ใช้งานได้	053-166-766	สถานีหลัก	นายภทรชัย อังคศิลาสิริ	063-626-0902	ส่วนอุทกวิทยาที่ 2 เชียงราย
362	STN0870	บ้านห้วยเอียน		หลายาง	เวียงแก่น	เชียงราย	02 แม่น้ำโขง	แม่น้ำโขงส่วนที่ 2	2,232,197	654,405	20.180990	100.477640	2555	สถานีเตือนภัย	ใช้งานได้	053-777-112	สถานีหลัก	นางสว่าง บุญอิน	087-187-2636	ส่วนอุทกวิทยาที่ 4 เชียงแสน
363	STN0871	บ้านปางกลาง		แม่พริก	แม่สรวย	เชียงราย	03 แม่น้ำกก	น้ำแม่ลาว					19.597860	99.614100			สถานีหลัก	นางอนัญญา อุโมงค์	088-288-7861	ส่วนอุทกวิทยาที่ 2 เชียงราย
364	STN0872	บ้านโป่งน้ำร้อน		ดอยฮาง	เมืองเชียงราย	เชียงราย	03 แม่น้ำกก	น้ำแม่กกตอนล่าง	2,204,108	571,641	19.930730	99.687280	2555	สถานีเตือนภัย	ใช้งานได้	053-166-766	สถานีหลัก	นางวันเพ็ญ เรือนปิ่น	087-815-0782	ส่วนอุทกวิทยาที่ 2 เชียงราย
365	STN0873	บ้านลุง		ศรีดอนชัย	เชียงของ	เชียงราย	02 แม่น้ำโขง	แม่น้ำอิงตอนล่าง	2,227,182	649,516	20.136070	100.430450	2555	สถานีเตือนภัย	ใช้งานได้	053-777-112	สถานีหลัก	นายประยูร ไชยท	089-634-5608	ส่วนอุทกวิทยาที่ 4 เชียงแสน
366	STN0874	บ้านแม่สะปัว		ทาสบเส้า	แม่ทา	ลำพูน	06 แม่น้ำปิง	น้ำแม่กว	2,036,078	508,553	18.414780	99.080980	2555	สถานีเตือนภัย	ใช้งานได้	053-465-403	สถานีหลัก	นายธนต์ ผดุงศักดิ์	085-711-2493	ส่วนอุทกวิทยาที่ 1 เชียงใหม่
367	STN0875	บ้านผาด่าน		ทากาค	แม่ทา	ลำพูน	06 แม่น้ำปิง	น้ำแม่กว	2,023,505	507,329	18.364480	99.042610	2555	สถานีเตือนภัย	ใช้งานได้	053-465-403	สถานีหลัก	น.ส.พิมพ์วิภา ยอดเขา	093-195-8335	ส่วนอุทกวิทยาที่ 1 เชียงใหม่
368	STN0876	บ้านหัวน้ำพัฒนา		แม่มอก	เถิน	ลำปาง	08 แม่น้ำยม	น้ำแม่หมอก	1,951,055	540,426	17.645940	99.381120	2555	สถานีเตือนภัย	ใช้งานได้	053-465-403	สถานีหลัก	นายชัยชนะ นันทชัย	093-279-7933	ส่วนอุทกวิทยาที่ 1 เชียงใหม่
369	STN0877	บ้านแม่ถอด		แม่ถอด	เถิน	ลำปาง	07 แม่น้ำวัง	แม่น้ำวังตอนล่าง	1,963,407	523,946	17.757830	99.225890	2555	สถานีเตือนภัย	ใช้งานได้	053-465-403	สถานีหลัก	นายพันธ์ศักดิ์ ชันดี	097-948-3595	ส่วนอุทกวิทยาที่ 1 เชียงใหม่
370	STN0878	บ้านปางหะ		บ้านหวด	งาว	ลำปาง	08 แม่น้ำยม	แม่น้ำงาว	2,050,912	589,314	18.546970	99.846300	2555	สถานีเตือนภัย	ใช้งานได้	053-465-403	สถานีหลัก	นายอำพล เป็บ่อง	081-492-4056	ส่วนอุทกวิทยาที่ 1 เชียงใหม่
371	STN0879	บ้านสันป่า		เสริมกลาง	เสริมงาม	ลำปาง	07 แม่น้ำวัง	น้ำแม่ต้า	1,998,701	516,140	18.076910	99.152530	2555	สถานีเตือนภัย	ใช้งานได้	053-465-403	สถานีหลัก	นายนิพนธ์พงษ์ จันทร์ใจ	088-413-5159, 090-671-2816	ส่วนอุทกวิทยาที่ 1 เชียงใหม่
372	STN0880	บ้านทุ่งกวางทอง		คอนไฟ	แม่ทะ	ลำปาง	07 แม่น้ำวัง	น้ำแม่จาง	2,002,499	568,328	18.110210	99.645830	2555	สถานีเตือนภัย	ใช้งานได้	053-465-403	สถานีหลัก	นายเสียงล บุญเป็ง	081-289-6594, 054-828-568	ส่วนอุทกวิทยาที่ 1 เชียงใหม่
373	STN0881	บ้านแม่กองปิน		บ้านขอ	เมืองปาน	ลำปาง	07 แม่น้ำวัง	น้ำแม่ต๋อย	2,058,629	550,115	18.618020	99.475070	2555	สถานีเตือนภัย	ใช้งานได้	053-465-403	สถานีหลัก	นายสมพร ราชคิด	080-032-6440, 081-100-8631	ส่วนอุทกวิทยาที่ 1 เชียงใหม่
374	STN0882	บ้านตึงเหนือ		วังทอง	วังเหนือ	ลำปาง	07 แม่น้ำวัง	แม่น้ำวังตอนบน	2,105,316	574,552	19.039210	99.708490	2555	สถานีเตือนภัย	ใช้งานได้	053-465-403	สถานีหลัก	นายไวยพจน์ สุทินวงศ์ษา	087-189-9045	ส่วนอุทกวิทยาที่ 1 เชียงใหม่
375	STN0883	บ้านปงถ้ำ		วังทอง	วังเหนือ	ลำปาง	07 แม่น้ำวัง	แม่น้ำวังตอนบน	2,114,199	573,928	19.119500	99.702890	2555	สถานีเตือนภัย	ใช้งานได้	053-465-403	สถานีหลัก	นายศรีแก้ว ของดี	089-562-6906, 081-149-5870	ส่วนอุทกวิทยาที่ 1 เชียงใหม่
376	STN0884	บ้านปางต้นหุน		แจ้ซ้อน	เมืองปาน	ลำปาง	07 แม่น้ำวัง	น้ำแม่สว	2,097,603	543,834	18.970390	99.416400	2555	สถานีเตือนภัย	ใช้งานได้	053-465-403	สถานีหลัก	นายสมบุญ งามดี, นายสายันต์	085-652-0392, 085-653-3303	ส่วนอุทกวิทยาที่ 1 เชียงใหม่
377	STN0885	บ้านแม่ต๋อนเหนือ		แม่ถอด	เถิน	ลำปาง	07 แม่น้ำวัง	แม่น้ำวังตอนล่าง	1,961,225	520,539	17.738140	99.193730	2555	สถานีเตือนภัย	ใช้งานได้	053-465-403	สถานีหลัก	น.ส.จินดา หลวงชื่น	087-024-1726, 093-269-3354	ส่วนอุทกวิทยาที่ 1 เชียงใหม่
378	STN0886	บ้านน้ำใหม่																		

การตรวจสอบความพร้อมสถานีเตือนภัยน้ำหลาก - ดินถล่ม (Early Warning System) 2564

สำนักงานทรัพยากรน้ำภาค 1 จ.ลำปาง

วันที่สำรวจ 5 พฤษภาคม 2564

ลำดับ	สถานี	บ้าน	หมู่	ตำบล	อำเภอ	จังหวัด	ลุ่มน้ำหลัก	ลุ่มน้ำสาขา	UTM_N	UTM_E	lat_y	long_x	ปีงบประมาณ	ประเภทสถานี	สภาพการใช้งาน	เบอร์โทรศัพท์	ประเภทบ้าน	ชื่อผู้ผู้	เบอร์ผู้	หมายเหตุ
379	STN0887	บ้านไผ่แพะ		เมืองมาย	แจ้ห่ม	ลำปาง	07 แม่น้ำวัง	แม่น้ำวังตอนกลาง	2,058,012	566,052	18.612000	99.626130	2555	สถานีเตือนภัย	ใช้งานได้	053-465-403	สถานีหลัก	นายวิชาญ บุญยืน	087-187-5743, 054-380-487	ส่วนอุทกวิทยาที่ 1 เชียงใหม่
380	STN0888	บ้านใหม่พัฒนา		บ้านร้อง	งาว	ลำปาง	08 แม่น้ำยม	แม่น้ำงาว	2,104,776	582,727	19.034010	99.786150	2555	สถานีเตือนภัย	ใช้งานได้	053-465-403	สถานีหลัก	น.ส.แสงจันทร์ คำหอม	097-986-7133	ส่วนอุทกวิทยาที่ 1 เชียงใหม่
381	STN0889	บ้านสบงาย		เมืองงาย	เชียงดาว	เชียงใหม่	06 แม่น้ำปิง	แม่น้ำปิงตอนบน	2,153,959	496,237	19.480170	98.964140	2555	สถานีเตือนภัย	ใช้งานได้	053-465-403	สถานีหลัก	นายสุชาติ เลิศวรพล	099-489-3409	ส่วนอุทกวิทยาที่ 1 เชียงใหม่
382	STN0890	บ้านต้นลาน		สบเปิง	แม่แตง	เชียงใหม่	06 แม่น้ำปิง	น้ำแม่วิม	2,110,107	484,351	19.083810	98.851240	2555	สถานีเตือนภัย	ใช้งานได้	053-465-403	สถานีหลัก	นายบุญพา เทียบวาจา	088-807-8029	ส่วนอุทกวิทยาที่ 1 เชียงใหม่
383	STN0891	บ้านปางเป่า		ชีเหล็ก	แม่แตง	เชียงใหม่	06 แม่น้ำปิง	แม่น้ำปิงส่วนที่ 2	2,109,159	490,949	19.075280	98.913970	2555	สถานีเตือนภัย	ใช้งานได้	053-465-403	สถานีหลัก	นายไกร แสนวัน	081-030-1875	ส่วนอุทกวิทยาที่ 1 เชียงใหม่
384	STN0892	บ้านสหกรณ์แปลง 5		ป่าตุม	พร้าว	เชียงใหม่	06 แม่น้ำปิง	น้ำแม่วัด	2,142,483	525,260	19.376300	99.240550	2555	สถานีเตือนภัย	ใช้งานได้	053-465-403	สถานีหลัก	นายเกียรติชัย แสนมี	081-980-7863	ส่วนอุทกวิทยาที่ 1 เชียงใหม่
385	STN0893	บ้านเปียงหลวง		เปียงหลวง	เวียงแหง	เชียงใหม่	06 แม่น้ำปิง	แม่น้ำแม่แตง	2,176,526	460,921	19.683730	98.627160	2555	สถานีเตือนภัย	ใช้งานได้	053-465-403	สถานีหลัก	นายสุรศักดิ์ การะหงษ์	098-462-8564	ส่วนอุทกวิทยาที่ 1 เชียงใหม่
386	STN0912	บ้านปางเหนือ		ปางตาไว	ปางศิลาทอง	กำแพงเพชร	06 แม่น้ำปิง	แม่น้ำปิงตอนล่าง	1,775,842	533,655	16.062210	99.314650	2555	สถานีเตือนภัยระดับน้ำ	ใช้การไม่ได้	053-682-577	สถานีหลัก	จ.อ.บุญเหลือ เทียงเกตุ	089-293-5498	ส่วนอุทกวิทยาที่ 3 แม่ฮ่องสอน
387	STN0913	บ้านกะเหรี่ยงน้ำตก		คลองลานพัฒนา	คลองลาน	กำแพงเพชร	06 แม่น้ำปิง	แม่น้ำปิงตอนล่าง	1,783,001	532,813	16.126940	99.306880	2555	สถานีเตือนภัยระดับน้ำ	ใช้การได้	053-682-577	สถานีหลัก	นายวิมล ฤทธิ์ทอง	089-644-8358	ส่วนอุทกวิทยาที่ 3 แม่ฮ่องสอน
388	STN0914	บ้านไพรสวรรค์		ปางตาไว	ปางศิลาทอง	กำแพงเพชร	06 แม่น้ำปิง	แม่น้ำปิงตอนล่าง	1,775,693	541,078	16.060750	99.384050	2555	สถานีเตือนภัย	ใช้การได้	053-682-577	สถานีหลัก	นายมานะ โพธิ์ทอง	092-914-1688	ส่วนอุทกวิทยาที่ 3 แม่ฮ่องสอน
389	STN0915	บ้านห้วยยาว		ห้วยช้าง	พรานกระต่าย	กำแพงเพชร	08 แม่น้ำยม	แม่น้ำยมตอนล่าง	1,861,503	560,393	16.836030	99.566870	2555	สถานีเตือนภัย	ใช้การได้	053-682-577	สถานีหลัก	นางลมเพย ไทยบุญนาค	081-474-3524	ส่วนอุทกวิทยาที่ 3 แม่ฮ่องสอน
390	STN0916	บ้านผาแล		ปอ	เวียงแก่น	เชียงราย	02 แม่น้ำโขง	แม่น้ำโขงส่วนที่ 2	2,205,643	649,976	19.941460	100.433090	2555	สถานีเตือนภัยระดับน้ำ	ใช้การได้	053-777-112	สถานีหลัก	นายสมควร ทวีกริทธิบุญดี	089-002-5618	ส่วนอุทกวิทยาที่ 4 เชียงแสน
391	STN0917	บ้านแม่สรวย		แม่สรวย	แม่สรวย	เชียงราย	03 แม่น้ำกก	น้ำแม่สรวย	2,173,170	556,436	19.652980	99.538340	2555	สถานีเตือนภัยระดับน้ำ	ใช้การได้	053-166-766	สถานีหลัก	นายศุภชัย เสียงเย็น	082-761-6674	ส่วนอุทกวิทยาที่ 3 เชียงราย
392	STN0918	บ้านกองลม		เมืองแหง	เวียงแหง	เชียงใหม่	06 แม่น้ำปิง	แม่น้ำแม่แตง	2,164,679	459,628	19.576640	98.615070	2555	สถานีเตือนภัยระดับน้ำ	ใช้การได้	053-465-403	สถานีหลัก	นายศรีรงค์ เขียวพรม	080-125-3784, 093-223-8710	ส่วนอุทกวิทยาที่ 1 เชียงใหม่
393	STN0919	บ้านแม่ก๊ะ		เชียงดาว	เชียงดาว	เชียงใหม่	06 แม่น้ำปิง	แม่น้ำปิงตอนบน	2,140,527	496,959	19.358780	98.971140	2555	สถานีเตือนภัยระดับน้ำ	ใช้การได้	053-465-403	สถานีหลัก	นางบัวผัน คุณา	081-027-1873	ส่วนอุทกวิทยาที่ 1 เชียงใหม่
394	STN0920	บ้านท่าปู		แม่ยาว	แม่ยาว	เชียงใหม่	03 แม่น้ำกก	น้ำแม่ฝาง	2,209,769	542,171	19.984070	99.403100	2555	สถานีเตือนภัย	ใช้การได้	053-465-403	สถานีหลัก	นายโหด จะบ่อ	098-937-9819	ส่วนอุทกวิทยาที่ 1 เชียงใหม่
395	STN0921	บ้านห้วยไคร้		แม่คะ	ฝาง	เชียงใหม่	03 แม่น้ำกก	น้ำแม่ฝาง	2,190,716	522,972	19.812210	99.219350	2555	สถานีเตือนภัย	ใช้การได้	053-465-403	สถานีหลัก	นายอัครวิทย์ วันดา	087-192-5251	ส่วนอุทกวิทยาที่ 1 เชียงใหม่
396	STN0922	บ้านแปะ		บ้านแปะ	จอมทอง	เชียงใหม่	06 แม่น้ำปิง	แม่น้ำปิงส่วนที่ 3	2,017,777	457,190	18.248960	98.595040	2555	สถานีเตือนภัยระดับน้ำ	ใช้การได้	053-465-403	สถานีหลัก	นายเฉลิม ไชยวรรณ	080-677-9417	ส่วนอุทกวิทยาที่ 1 เชียงใหม่
397	STN0923	บ้านกองซากหลวง		สะเมิงใต้	สะเมิง	เชียงใหม่	06 แม่น้ำปิง	น้ำแม่งาน	2,092,179	470,418	18.915370	98.721860	2555	สถานีเตือนภัยระดับน้ำ	ใช้การได้	053-465-403	สถานีหลัก	นายเสงี่ยม ติระดา	093-598-2052	ส่วนอุทกวิทยาที่ 1 เชียงใหม่
398	STN0924	บ้านแม่กาษาใหม่ใกล้ท่า		แม่กาษา	แม่สอ	ตาก	01 แม่น้ำสาละวิน	ห้วยแม่ละเมา	1,865,888	459,714	16.876110	98.621780	2555	สถานีเตือนภัยระดับน้ำ	ใช้การได้	053-682-577	สถานีหลัก	นายธนพล ก่องแก่น	086-110-9870	ส่วนอุทกวิทยาที่ 3 แม่ฮ่องสอน
399	STN0925	บ้านเสรีราษฎร์		ช่องแคบ	พบพระ	ตาก	01 แม่น้ำสาละวิน	แม่น้ำเมยตอนบน	1,823,914	473,014	16.496860	98.747140	2555	สถานีเตือนภัย	ใช้การได้	053-682-577	สถานีหลัก	นายเฉลียว บุญนิยม	086-203-4173	ส่วนอุทกวิทยาที่ 3 แม่ฮ่องสอน
400	STN0926	บ้านโป่งแค		วังประจวบ	เมืองตาก	ตาก	08 แม่น้ำยม	น้ำแม่รำพัน	1,871,447	543,643	16.926300	99.409850	2555	สถานีเตือนภัย	ใช้การได้	053-682-577	สถานีหลัก	นายสุวิทย์ เสือเล็ก	084-620-6469	ส่วนอุทกวิทยาที่ 3 แม่ฮ่องสอน
401	STN0927	บ้านลานสาาง		แม่ท้อ	เมืองตาก	ตาก	06 แม่น้ำปิง	ห้วยแม่ท้อ	1,856,815	503,326	16.794440	99.031210	2555	สถานีเตือนภัย	ใช้การได้	053-682-577	สถานีหลัก	นายนพรัตน์ พึ่งเล็ก	092-929-9695	ส่วนอุทกวิทยาที่ 3 แม่ฮ่องสอน
402	STN0928	บ้านมาบป่าแฝก		ตลุกกลางทุ่ง	เมืองตาก	ตาก	06 แม่น้ำปิง	แม่น้ำปิงส่วนที่ 4	1,861,323	527,425	16.835030	99.257420	2555	สถานีเตือนภัย	ใช้การได้	053-682-577	สถานีหลัก	นายประสิทธิ์ สายอ้อม	084-819-7046	ส่วนอุทกวิทยาที่ 3 แม่ฮ่องสอน
403	STN0929	บ้านเด่นวิมานทิพย์		เชียงทอง	วังเจ้า	ตาก	06 แม่น้ำปิง	คลองวังเจ้า	1,837,905	520,078	16.623410	99.188250	2555	สถานีเตือนภัย	ใช้การได้	053-682-577	สถานีหลัก	นางเกษร ยานแก้ว	086-211-6014	ส่วนอุทกวิทยาที่ 3 แม่ฮ่องสอน
404	STN0930	บ้านป่าไร่เหนือ		พระธาตุ	แม่ระมาด	ตาก	01 แม่น้ำสาละวิน	แม่น้ำเมยตอนล่าง	1,875,461	460,971	16.962660	98.633410	2555	สถานีเตือนภัยระดับน้ำ	ใช้การได้	053-682-577	สถานีหลัก	นายชลอ ยูทอง	080-806-5711	ส่วนอุทกวิทยาที่ 3 แม่ฮ่องสอน
405	STN0931	บ้านกลาง		เชียงม่วน	เชียงม่วน	พะเยา	08 แม่น้ำยม	น้ำบี	2,089,295	637,898	18.891160	100.309260	2555	สถานีเตือนภัยระดับน้ำ	ใช้การได้	053-166-766	สถานีหลัก	นายธนพงษ์ จันทร์แดง	083-320-7586	ส่วนอุทกวิทยาที่ 2 เชียงราย
406	STN0932	บ้านสบขาม		ขุนควรว	ปง	พะเยา	08 แม่น้ำยม	แม่น้ำควน	2,118,050	646,156	19.150390	100.389800	2555	สถานีเตือนภัยระดับน้ำ	ใช้การได้	053-166-766	สถานีหลัก	นายสนาด อุดชีว	093-176-9820	ส่วนอุทกวิทยาที่ 2 เชียงราย
407	STN0933	บ้านแม่หาร		บ้านกาศ	แม่สะเรียง	แม่ฮ่องสอน	01 แม่น้ำสาละวิน	แม่น้ำยวมตอนล่าง	2,013,807	382,356	18.210280	97.887440	2555	สถานีเตือนภัย	ใช้การได้	053-682-577	สถานีหลัก	นายสัจจิต เพียรฉลาด	085-717-6775	ส่วนอุทกวิทยาที่ 3 แม่ฮ่องสอน
408	STN0934	บ้านหนองป่าแขม		แม่คง	แม่สะเรียง	แม่ฮ่องสอน	01 แม่น้ำสาละวิน	แม่น้ำยวมตอนล่าง	2,007,986	386,436	18.157890	97.926340	2555	สถานีเตือนภัยระดับน้ำ	ใช้การได้	053-682-577	สถานีหลัก	นายภาณุ คำธรรม	083-011-8995	ส่วนอุทกวิทยาที่ 3 แม่ฮ่องสอน
409	STN0935	บ้านแม่ละนา		ปางมะผ้า	ปางมะผ้า	แม่ฮ่องสอน	01 แม่น้ำสาละวิน	น้ำแม่ปายตอนล่าง	2,166,359	417,662	19.590530	98.214900	2555	สถานีเตือนภัย	ใช้การได้	053-682-577	สถานีหลัก	นายจิรศักดิ์ ปัญญา	086-065-2648	ส่วนอุทกวิทยาที่ 3 แม่ฮ่องสอน
410	STN0936	บ้านหมอบแปง		แม่มาเต็ง	ปาย	แม่ฮ่องสอน	01 แม่น้ำสาละวิน	น้ำแม่ปายตอนบน	2,142,919	436,268	19.381480	98.392080	2555	สถานีเตือนภัย	ใช้การได้	053-465-403	สถานีหลัก	นางวงค์จันทร์ ขอน๊ะ	080-677-5323	ส่วนอุทกวิทยาที่ 1 เชียงใหม่
411	STN0937	บ้านหลุกใต้		นาครี	แม่ทะ	ลำปาง	07 แม่น้ำวัง	น้ำแม่จาง	2,004,728	556,314	18.130710	99.532340	2555	สถานีเตือนภัยระดับน้ำ	ใช้การได้	053-465-403	สถานีหลัก	นายณรงค์ วงศ์กันทะ	092-789-5294	ส่วนอุทกวิทยาที่ 1 เชียงใหม่
412	STN0938	บ้านเกาะทุ่งม่วง		ป่าพูน	บ้านโฮ้ง	ลำพูน	06 แม่น้ำปิง	น้ำแม่ลี	2,020,733	481,220	18.276020	98.822320	2555	สถานีเตือนภัยระดับน้ำ	ใช้การได้	053-465-403	สถานีหลัก	นายมานัส	089-850-3279	ส่วนอุทกวิทยาที่ 1 เชียงใหม่
413	STN0939	บ้านป่าทอน		ลี	ลี	ลำพูน	06 แม่น้ำปิง	น้ำแม่ลี	1,965,485	496,956	17.776740	98.971280	2555	สถานีเตือนภัยระดับน้ำ	ใช้การได้	053-465-403	สถานีหลัก	นายประสิทธิ์ ชัดยศ	087-186-9445	ส่วนอุทกวิทยาที่ 1 เชียงใหม่
414	STN1066	บ้านห้วยชมพู		แม่แตง	แม่แตง	เชียงใหม่	06 แม่น้ำปิง	แม่น้ำแม่แตง	2,120,582	492,561	19.178520	98.929240	2558	สถานีเตือนภัย	ใช้การได้	053-465-403	สถานีหลัก	นายคำ กอบเงิน	086-191-7764	ส่วนอุทกวิทยาที่ 1 เชียงใหม่
415	STN1067	บ้านห้วยเตี		ทาขุมเงิน	แม่ทา	ลำพูน	06 แม่น้ำปิง	น้ำแม่กวง	2,031,804	495,867	18.376160	98.960880	2558	สถานีเตือนภัย	ใช้การได้	053-465-403	สถานีหลัก	นางดารณี กัททาภาศ	082-195-0852	ส่วนอุทกวิทยาที่ 1 เชียงใหม่
416	STN1073	บ้านแจ้ซ้อน		ห้วยยาบ	บ้านธิ	ลำพูน	06 แม่น้ำปิง	น้ำแม่กวง	2,063,259	516,212	18.660400	99.153720	2558	สถานีเตือนภัย	ใช้การได้	053-465-403	สถานีหลัก	นายสมศักดิ์ วงศ์คม	082-764-0515	ส่วนอุทกวิทยาที่ 1 เชียงใหม่
417	STN1076	บ้านใหม่สุขสันต์		แม่ลอย	เทิง	เชียงราย	02 แม่น้ำโขง	แม่น้ำอิงตอนกลาง	2,167,428	611,114	19.598780	100.059520	2558	สถานีเตือนภัย	ใช้การได้	053-166-766	สถานีหลัก	นายรูด มาแดง	084-805-1779	ส่วนอุทกวิทยาที่ 2 เชียงราย
418	STN1077	บ้านเนินสมบุรณ์		ห้วยซ้อ	เชียงของ	เชียงราย	02 แม่น้ำโขง	แม่น้ำอิงตอนล่าง	2,220,252	631,774	20.074760	100.260240	2558	สถานีเตือนภัย	ใช้การได้	053-777-112	สถานีหลัก	นายอำนาจ หลางไชย	061-321-5624	ส่วนอุทกวิทยาที่ 4 เชียงแสน
419	STN1084	บ้านไตรสภารคาม		ปิงโค้ง	เชียงดาว	เชียงใหม่	06 แม่น้ำปิง	แม่น้ำปิงตอนบน	2,148,369	497,819	19.429650	98.979220	2558	สถานีเตือนภัย	ใช้การได้	053-465-403	สถานีหลัก	นายธีรพงษ์ สามสาย	085-720-1800	ส่วนอุทกวิทยาที่ 1 เชียงใหม่
420	STN1090	บ้านป่าห้า		โหล่งซอด	พร้าว	เชียงใหม่	06 แม่น้ำปิง	น้ำแม่วัด	2,111,487	519,243	19.096250	99.182940	2558	สถานีเตือนภัย	ใช้การได้	053-465-403	สถานีหลัก	นายชินกฤต ชัยมงคล	085-179-2635, 053-317-610	ส่วนอุทกวิทยาที่ 1 เชียงใหม่
421	STN1091	บ้านป่าเลา		แม่หอพระ	แม่แตง	เชียงใหม่	06 แม่น้ำปิง	แม่น้ำปิงตอนบน	2,113,564	507,225	19.115100	99.068690	2558	สถานีเตือนภัย	ใช้การได้	053-465-403	สถานีหลัก	นายบุญชู ผักกูด	087-184-9461, 082-385-9656	ส่วนอุทกวิทยาที่ 1 เชียงใหม่
422	STN1096	บ้านทุ่ง		บ้านแซว	เชียงแสน	เชียงราย	02 แม่น้ำโขง	แม่น้ำโขงตอนบน	2,244,238	627,646	20.291740	100.222460	2558	สถานีเตือนภัย	ใช้การได้	053-777-112	สถานีหลัก	นายอำพล กุลสุทธิ	088-400-8281	ส่วนอุทกวิทยาที่ 4 เชียงแสน
423	STN1097	บ้านแม่เฒ		สะเมิงเหนือ	สะเมิง	เชียงใหม่	06 แม่น้ำปิง	น้ำแม่วิม	2,107,104	469,314	19.056490	98.708350	2558	สถานีเตือนภัย	ใช้การได้	053-465-403	สถานีหลัก	นางสายสมร อิติน	097-918-2357	ส่วนอุทกวิทยาที่ 1 เชียงใหม่
424	STN1099	บ้านปางป่าคา		แม่แรม	แม่ริม	เชียงใหม่	06 แม่น้ำปิง	น้ำแม่วิม	2,096,087	485,509	18.957110	98.862350	2558	สถานีเตือนภัย	ใช้การได้	053-465-403	สถานีหลัก	นายวิสุทธิ์ อภิบาลวนา	088-409-6895	ส่วนอุทกวิทยาที่ 1 เชียงใหม่
425	STN1100	บ้านปางไม้แดง		บ้านช้าง	แม่แตง	เชียงใหม่	06 แม่น้ำปิง	แม่น้ำปิงส่วนที่ 2	2,116,692	485,831	19.143330	98.865260	2558	สถานีเตือนภัย	ใช้การได้	053-465-403	สถานีหลัก	นายเด่น พวงแก้ว	082-761-2416	ส่วนอุทกวิทยาที่ 1 เชียงใหม่
426	STN1103	บ้านถ้ำ		เชียงดาว	เชียงดาว	เชียงใหม่	06 แม่น้ำปิง	แม่น้ำปิงตอนบน	2,144,626	492,716	19.395820	98.930630	2558	สถานีเตือนภัย	ใช้การได้	053-465-403	สถานีหลัก	นายคำรณ อินทะ	088-788-8926	ส่วนอุทกวิทยาที่ 1 เชียงใหม่
427	STN1104	บ้านป่าสักงาม		ลางเหนือ	ดอยสะเก็ด	เชียงใหม่	06 แม่น้ำปิง	น้ำแม่กวง	2,099,624	513,414	18.989080	99.127440	2558	สถานีเตือนภัย	ใช้การได้	053-465-403	สถานีหลัก	นายวิชัย ปันใจ	065-032-5790	ส่วนอุทกวิทยาที่ 1 เชียงใหม่
428	STN1106	บ้านไชยงาม		แม่แวน	พร้าว	เชียงใหม่	06 แม่น้ำปิง	น้ำแม่วัด	2,135,966	522,582	19.317440	99.214970	2558	สถานีเตือนภัย	ใช้การได้	053-465-403	สถานีหลัก	นายบัณฑิตชู ฐัญญูรักษ์	081-029-3361	ส่วนอุทกวิทยาที่ 1 เชียงใหม่
429	STN1108	บ้านแม่ดอกแดง		เจียงคอย	ดอยสะเก็ด	เชียงใหม่	06 แม่น้ำปิง	น้ำแม่กวง	2,089,627	521,207	18.898660	99.201370	2558	สถานีเตือนภัย	ใช้การได้	053-465-403	สถานีหลัก	นายทอง ฝั้นสิม	081-765-9370	ส่วนอุทกวิทยาที่ 1 เชียงใหม่
430	STN1109	บ้านแม่สายนาเลา		โหล่งซอด	พร้าว	เชียงใหม่	06 แม่น้ำปิง	น้ำแม่วัด	2,115,525	522,443	19.132710	99.213400	2558	สถานีเตือนภัย	ใช้การได้	053-465-403	สถานีหลัก	นายครุฑิต ปันลัดไทน	085-705-9985, 091-743-4156	ส่วนอุทกวิทยาที่ 1 เชียงใหม่
431	STN1110	บ้านแม่หวาน		ป่าเมียง	ดอยสะเก็ด	เชียงใหม่	06 แม่น้ำปิง	น้ำแม่กวง	2,096,183	524,602	18.957880	99.233690	2558							

การตรวจสอบความพร้อมสถานีเตือนภัยน้ำหลาก - ดินถล่ม (Early Warning System) 2564

สำนักงานทรัพยากรน้ำภาค 1 จ.ลำปาง

วันที่สำรวจ 5 พฤษภาคม 2564

ลำดับ	สถานี	บ้าน	หมู่	ตำบล	อำเภอ	จังหวัด	ลุ่มน้ำหลัก	ลุ่มน้ำสาขา	UTM_N	UTM_E	lat_y	long_x	ปีงบประมาณ	ประเภทสถานี	สภาพการใช้งาน	เบอร์โทรศัพท์	ประเภทบ้าน	ชื่อผู้รู้	เบอร์ผู้รู้	หมายเหตุ
433	STN1113	บ้านป่าอิ่น		บ้านโป่ง	พริ้ว	เชียงใหม่	06 แม่น้ำปิง	น้ำแม่จิด	2,143,501	515,854	19.385600	99.150980	2558	สถานีเตือนภัย	ใช้งานได้	053-465-403	สถานีหลัก	นายสมศักดิ์ สิทธิครอง	080-122-0782	ส่วนอุทกวิทยาที่ 1 เชียงใหม่
434	STN1114	บ้านแม่ทะ		สะเมิงเหนือ	สะเมิง	เชียงใหม่	06 แม่น้ำปิง	น้ำแม่จาง	2,102,026	468,771	19.010590	98.703270	2558	สถานีเตือนภัย	ใช้งานได้	053-465-403	สถานีหลัก	นายสมชาย อินไชย	081-952-5537, 062-308-2893	ส่วนอุทกวิทยาที่ 1 เชียงใหม่
435	STN1115	บ้านอังกาย		ยั้งเมิน	สะเมิง	เชียงใหม่	06 แม่น้ำปิง	น้ำแม่จาง	2,096,093	455,611	18.956730	98.578360	2558	สถานีเตือนภัย	ใช้งานได้	053-465-403	สถานีหลัก	นายวัฒนา สายเขื่อนสี	085-721-2976	ส่วนอุทกวิทยาที่ 1 เชียงใหม่
436	STN1116	บ้านแพะแม่แฝกใหม่		เจดีย์แม่ครัว	สันทราย	เชียงใหม่	06 แม่น้ำปิง	น้ำแม่กวง	2,100,201	499,192	18.994340	98.992320	2558	สถานีเตือนภัย	ใช้งานได้	053-465-403	สถานีหลัก	นายประยัด มอญยั้ง	088-433-0215	ส่วนอุทกวิทยาที่ 1 เชียงใหม่
437	STN1118	บ้านห้วยหก		เมืองแหง	เวียงแหง	เชียงใหม่	06 แม่น้ำปิง	แม่น้ำแม่แตง	2,160,958	462,618	19.543070	98.643660	2558	สถานีเตือนภัย	ใช้งานได้	053-465-403	สถานีหลัก	นายบุญเด่น ดวงจันทร์	081-724-9590	ส่วนอุทกวิทยาที่ 1 เชียงใหม่
438	STN1119	บ้านท่าปาเปา		ท่าปาดุก	แม่ทา	ลำพูน	06 แม่น้ำปิง	น้ำแม่กวง	2,043,076	520,069	18.477950	99.190090	2558	สถานีเตือนภัย	ใช้งานได้	053-465-403	สถานีหลัก	นายภาณุภาคย์ คำนาศักดิ์	082-185-2954	ส่วนอุทกวิทยาที่ 1 เชียงใหม่
439	STN1120	บ้านห้วยป่า		ทุ่งข้าวพวง	เชียงดาว	เชียงใหม่	06 แม่น้ำปิง	แม่น้ำปิงตอนบน	2,163,177	495,383	19.563470	98.955980	2558	สถานีเตือนภัย	ใช้งานได้	053-465-403	สถานีหลัก	นายเดจ ชัดหลง	089-850-9940	ส่วนอุทกวิทยาที่ 1 เชียงใหม่
440	STN1121	บ้านทุ่งบกข้าว		แม่ปิง	พริ้ว	เชียงใหม่	06 แม่น้ำปิง	น้ำแม่จิด	2,125,345	520,916	19.221470	99.198990	2558	สถานีเตือนภัย	ใช้งานได้	053-465-403	สถานีหลัก	นายเกษม เป็งศิริ	085-621-5791, 081-960-8260	ส่วนอุทกวิทยาที่ 1 เชียงใหม่
441	STN1127	บ้านแม่ปะ		สะเมิงเหนือ	สะเมิง	เชียงใหม่	06 แม่น้ำปิง	น้ำแม่จาง	2,095,881	473,352	18.955120	98.746880	2558	สถานีเตือนภัย	ใช้งานได้	053-465-403	สถานีหลัก	นายดำเนิน ไชยชนะ	083-564-8694, 083-156-2279	ส่วนอุทกวิทยาที่ 1 เชียงใหม่
442	STN1129	บ้านแม่ใต้		บ่อแก้ว	สะเมิง	เชียงใหม่	06 แม่น้ำปิง	น้ำแม่จาง	2,081,722	460,483	18.826950	98.624930	2558	สถานีเตือนภัย	ใช้งานได้	053-465-403	สถานีหลัก	นายยรรยงค์ อุดมะดิง	088-424-6864, 089-998-0257	ส่วนอุทกวิทยาที่ 1 เชียงใหม่
443	STN1130	บ้านศรีบัวบาน		ศรีบัวบาน	เมืองลำพูน	ลำพูน	06 แม่น้ำปิง	น้ำแม่กวง	2,048,404	510,306	18.526180	99.097650	2558	สถานีเตือนภัย	ใช้งานได้	053-465-403	สถานีหลัก	นายทองอิน ไนโชติ	090-472-8542	ส่วนอุทกวิทยาที่ 1 เชียงใหม่
444	STN1131	อช.คอยผ้าห่มปก		โป่งน้ำร้อน	ฝาง	เชียงใหม่	03 แม่น้ำกก	น้ำแม่ฝาง	2,216,591	515,132	20.046120	99.144700	2558	สถานีเตือนภัย	ใช้งานได้	053-465-403	สถานีหลัก	นายเรวัตร์ โพธิ์คำ	086-189-5131	ส่วนอุทกวิทยาที่ 1 เชียงใหม่
445	STN1132	บ้านมอถ่อง		แม่สลองใน	แม่ฟ้าหลวง	เชียงราย	02 แม่น้ำโขง	น้ำแม่จัน	2,234,949	566,771	20.210900	99.639160	2558	สถานีเตือนภัย	ใช้งานได้	053-777-112	สถานีหลัก	นายสุรัตน์ วุฒิชัย	087-172-4401	ส่วนอุทกวิทยาที่ 4 เชียงแสน
446	STN1134	บ้านเกียงห้วยน่าน		แม่ลอย	เทิง	เชียงราย	02 แม่น้ำโขง	แม่น้ำอิงตอนกลาง	2,164,473	608,646	19.572220	100.035820	2558	สถานีเตือนภัย	ใช้งานได้	053-166-766	สถานีหลัก	นายสุรเมธ วรรณชัย	087-180-7612	ส่วนอุทกวิทยาที่ 2 เชียงราย
447	STN1136	บ้านแม่เติน		แม่เติน	ลี้	ลำพูน	06 แม่น้ำปิง	น้ำแม่ลี้	1,991,692	487,815	18.013580	98.884890	2558	สถานีเตือนภัย	ใช้งานได้	053-465-403	สถานีหลัก	นายสมรณ สว่างหลวง	084-050-5424	ส่วนอุทกวิทยาที่ 1 เชียงใหม่
448	STN1137	บ้านสบกาย		กีดช้าง	แม่แตง	เชียงใหม่	06 แม่น้ำปิง	แม่น้ำแม่แตง	2,126,753	477,213	19.234180	98.783190	2558	สถานีเตือนภัย	ใช้งานได้	053-465-403	สถานีหลัก	นายสวัสดิ์ วิจารณ์	093-296-1077	ส่วนอุทกวิทยาที่ 1 เชียงใหม่
449	STN1138	บ้านวงศ์ษาพัฒนา		แม่เติน	ลี้	ลำพูน	06 แม่น้ำปิง	น้ำแม่ลี้	1,981,901	498,853	17.925120	98.989170	2558	สถานีเตือนภัย	ใช้งานได้	053-465-403	สถานีหลัก	นางสายบัว อ่อมใจภาค	082-972-2437	ส่วนอุทกวิทยาที่ 1 เชียงใหม่
450	STN1139	บ้านห้วยข่อยหล่อย		บ้านแขว	เชียงแสน	เชียงราย	02 แม่น้ำโขง	แม่น้ำอิงตอนบน	2,233,629	629,696	20.195760	100.241330	2558	สถานีเตือนภัย	ใช้งานได้	053-777-112	สถานีหลัก	นางแทนพู่ แซ่เติน	095-5735748	ส่วนอุทกวิทยาที่ 4 เชียงแสน
451	STN1140	บ้านป่าไผ่		ป่าไผ่	ลี้	ลำพูน	06 แม่น้ำปิง	น้ำแม่ลี้	1,976,593	492,160	17.877130	98.925990	2558	สถานีเตือนภัย	ใช้งานได้	053-465-403	สถานีหลัก	นายเสารวัน รัตอินคำ	061-365-1071	ส่วนอุทกวิทยาที่ 1 เชียงใหม่
452	STN1141	บ้านแม่ไร่		ป่าแป๋	แม่แตง	เชียงใหม่	06 แม่น้ำปิง	น้ำแม่ริม	2,110,519	466,561	19.087310	98.682120	2558	สถานีเตือนภัย	ใช้งานได้	053-465-403	สถานีหลัก	นายบุญเป็ง กะหลู	062-308-3719	ส่วนอุทกวิทยาที่ 1 เชียงใหม่
453	STN1142	บ้านแม่ป้ามนอก		ปิงโค้ง	เชียงดาว	เชียงใหม่	06 แม่น้ำปิง	แม่น้ำปิงตอนบน	2,149,896	503,000	19.443450	99.028580	2558	สถานีเตือนภัย	ใช้งานได้	053-465-403	สถานีหลัก	นายสิริศักดิ์ แซ่ว่าง	090-753-0965	ส่วนอุทกวิทยาที่ 1 เชียงใหม่
454	STN1143	บ้านแม่แดดน้อย		แม่แดด	กัลยาณิวัฒนา	เชียงใหม่	06 แม่น้ำปิง	น้ำแม่แจ่มตอนบน	2,097,017	438,500	18.964640	98.415810	2558	สถานีเตือนภัย	ใช้งานได้	053-465-403	สถานีหลัก	นายบุญทอง เสพรณ	098-821-2783	ส่วนอุทกวิทยาที่ 1 เชียงใหม่
455	STN1145	บ้านศรีบุญเรือง		หนองป่าก่อ	คอยหลวง	เชียงราย	02 แม่น้ำโขง	แม่น้ำโขงตอนบน	2,232,006	618,850	20.181800	100.137430	2558	สถานีเตือนภัย	ใช้งานได้	053-777-112	สถานีหลัก	นายอาทิตย์ สายรัตน์	093-211-5257	ส่วนอุทกวิทยาที่ 4 เชียงแสน
456	STN1146	บ้านคอย		โชคชัย	คอยหลวง	เชียงราย	02 แม่น้ำโขง	แม่น้ำโขงตอนบน	2,226,144	616,592	20.128970	100.115450	2558	สถานีเตือนภัย	ใช้งานได้	053-777-112	สถานีหลัก	นายเสารเงิน ก้างยาง	098-004-7704	ส่วนอุทกวิทยาที่ 4 เชียงแสน
457	STN1147	บ้านม้งเก้าหาลัง		เทอดไทย	แม่ฟ้าหลวง	เชียงราย	02 แม่น้ำโขง	น้ำแม่จัน	2,249,645	554,394	20.344090	99.521130	2558	สถานีเตือนภัย	ใช้งานได้	053-777-112	สถานีหลัก	นายสัญญา แซ่อ้อ	093-051-4220	ส่วนอุทกวิทยาที่ 4 เชียงแสน
458	STN1148	บ้านป่าอ้อย		จอมหมอกแก้ว	แม่ลาว	เชียงราย	03 แม่น้ำกก	น้ำแม่ลาว	2,185,494	574,834	19.763730	99.714320	2558	สถานีเตือนภัย	ใช้งานได้	053-166-766	สถานีหลัก	นายเสาร ปัญญาช่วย	089-854-7574	ส่วนอุทกวิทยาที่ 2 เชียงราย
459	STN1150	บ้านดงเจริญ		ป่าอ้อดอนชัย	เมืองเชียงราย	เชียงราย	03 แม่น้ำกก	น้ำแม่ลาว	2,187,215	585,025	19.778870	99.811670	2558	สถานีเตือนภัย	ใช้งานได้	053-166-766	สถานีหลัก	นายสาคร ศรีสุวรรณ	062-731-2417	ส่วนอุทกวิทยาที่ 2 เชียงราย
460	STN1151	บ้านร่องธาร		ศรีดงเย็น	ไชยปราการ	เชียงใหม่	03 แม่น้ำกก	น้ำแม่ฝาง	2,175,137	515,418	19.671500	99.147090	2558	สถานีเตือนภัย	ใช้งานได้	053-465-403	สถานีหลัก	ว่าที่ ร.ต.อดิศักดิ์ ยอดยิ่ง	084-222-3259, 053-050-166	ส่วนอุทกวิทยาที่ 1 เชียงใหม่
461	STN1152	บ้านปูนะ		เทอดไทย	แม่ฟ้าหลวง	เชียงราย	02 แม่น้ำโขง	น้ำแม่จัน	2,244,904	570,743	20.300710	99.677570	2558	สถานีเตือนภัย	ใช้งานได้	053-777-112	สถานีหลัก	นายรามณรงค์ สิริเมฆาพร	098-077-0704	ส่วนอุทกวิทยาที่ 4 เชียงแสน
462	STN1153	บ้านแม่จ้อง		ศรีวิชัย	ลี้	ลำพูน	06 แม่น้ำปิง	น้ำแม่ลี้	1,993,959	495,267	18.034100	98.955280	2558	สถานีเตือนภัย	ใช้งานได้	053-465-403	สถานีหลัก	นายสัจจ ดั่งประสิทธิ์	061-680-1997	ส่วนอุทกวิทยาที่ 1 เชียงใหม่
463	STN1154	บ้านโป่งนก		บ้านสหกรณ์	แม่ออน	เชียงใหม่	06 แม่น้ำปิง	น้ำแม่กวง	2,079,508	523,983	18.807180	99.227610	2558	สถานีเตือนภัย	ใช้งานได้	053-465-403	สถานีหลัก	นางสวรรค์ ไชยวงศ์	080-503-3928	ส่วนอุทกวิทยาที่ 1 เชียงใหม่
464	STN1155	บ้านกองซากน้อย		สะเมิงใต้	สะเมิง	เชียงใหม่	06 แม่น้ำปิง	น้ำแม่จาง	2,088,547	466,464	18.888740	98.681580	2558	สถานีเตือนภัย	ใช้งานได้	053-465-403	สถานีหลัก	นายสินทรัพย์ อุทัยะ	081-883-9079, 093-212-8230	ส่วนอุทกวิทยาที่ 1 เชียงใหม่
465	STN1156	บ้านใหม่สามัคคี		ปิงโค้ง	เชียงดาว	เชียงใหม่	06 แม่น้ำปิง	แม่น้ำปิงตอนบน	2,158,254	505,818	19.518980	99.055450	2558	สถานีเตือนภัย	ใช้งานได้	053-465-403	สถานีหลัก	นายณรงค์ ไชยหาญ	089-266-9571	ส่วนอุทกวิทยาที่ 1 เชียงใหม่
466	STN1157	บ้านม่วงคำ		นางแล	เมืองเชียงราย	เชียงราย	03 แม่น้ำกก	น้ำแม่กกตอนล่าง	2,211,855	592,052	20.004820	99.876110	2558	สถานีเตือนภัย	ใช้งานได้	053-166-766	สถานีหลัก	นายศุภวิช ปินตาสาร	087-136-8956	ส่วนอุทกวิทยาที่ 2 เชียงราย
467	STN1158	บ้านดงขนุน		ธารทอง	พาน	เชียงราย	03 แม่น้ำกก	น้ำแม่ลาว	2,178,054	569,565	19.696700	99.663750	2558	สถานีเตือนภัย	ใช้งานได้	053-166-766	สถานีหลัก	นางสุพัตรา เมืองมูล	093-947-8792	ส่วนอุทกวิทยาที่ 2 เชียงราย
468	STN1159	บ้านผางาม		ผางาม	เวียงชัย	เชียงราย	02 แม่น้ำโขง	แม่น้ำอิงตอนล่าง	2,197,360	609,345	19.869330	100.044410	2558	สถานีเตือนภัย	ใช้งานได้	053-166-766	สถานีหลัก	นายสันต์ ชัยบุญญ	095-696-5095	ส่วนอุทกวิทยาที่ 2 เชียงราย
469	STN1161	บ้านก้อทุ่ง		ก้อ	ลี้	ลำพูน	06 แม่น้ำปิง	น้ำแม่จิด	1,948,962	477,685	17.627280	98.789650	2558	สถานีเตือนภัย	ใช้งานได้	053-465-403	สถานีหลัก	นายบุญส่ง เขียวยศ	068-303-7550	ส่วนอุทกวิทยาที่ 1 เชียงใหม่
470	STN1162	บ้านวังดิน		วังดิน	ลี้	ลำพูน	06 แม่น้ำปิง	น้ำแม่ลี้	1,968,272	494,399	17.801920	98.947150	2558	สถานีเตือนภัย	ใช้งานได้	053-465-403	สถานีหลัก	นายไกรกรุง ถานะสม	093-243-9857, 053-979-600	ส่วนอุทกวิทยาที่ 1 เชียงใหม่
471	STN1163	บ้านแม่บอนใต้		บ้านปวง	ทุ่งหัวช้าง	ลำพูน	06 แม่น้ำปิง	น้ำแม่ลี้	1,978,938	509,547	17.898320	99.090130	2558	สถานีเตือนภัย	ใช้งานได้	053-465-403	สถานีหลัก	นายสุโข คำศิริ	081-020-9355	ส่วนอุทกวิทยาที่ 1 เชียงใหม่
472	STN1167	บ้านมอเสียด		เพชรชมพู	โกสัมพีนคร	กำแพงเพชร	06 แม่น้ำปิง	แม่น้ำปิงส่วนที่ 4	1,830,601	538,904	16.557150	99.364640	2558	สถานีเตือนภัย	ใช้งานได้	053-682-577	สถานีหลัก	นายบุญเยี่ยม ทองลา	088-172-5768	ส่วนอุทกวิทยาที่ 3 แม่ฮ่องสอน
473	STN1168	บ้านแม่ตะละมั้ง		แม่แดด	กัลยาณิวัฒนา	เชียงใหม่	06 แม่น้ำปิง	น้ำแม่แจ่มตอนบน	2,093,679	442,646	18.934590	98.455290	2558	สถานีเตือนภัย	ใช้งานได้	053-465-403	สถานีหลัก	นายตะวะ แสงท้าววิวัฒน์	080-678-5923	ส่วนอุทกวิทยาที่ 1 เชียงใหม่
474	STN1170	บ้านผาเจิบ		นครเจดีย์	ป่าซาง	ลำพูน	06 แม่น้ำปิง	แม่น้ำปิงส่วนที่ 2	2,025,140	491,348	18.315920	98.918120	2558	สถานีเตือนภัย	ใช้งานได้	053-465-403	สถานีหลัก	นายสุทัศน์ ปัญญาภาค	089-953-1174	ส่วนอุทกวิทยาที่ 1 เชียงใหม่
475	STN1171	บ้านร่มไทย		ท่าตอน	แม่อาย	เชียงใหม่	03 แม่น้ำกก	น้ำแม่กกตอนล่าง	2,218,529	537,692	20.063320	99.360470	2558	สถานีเตือนภัย	ใช้งานได้	053-465-403	สถานีหลัก	นายประเสริฐ ภายทวน	089-558-6706	ส่วนอุทกวิทยาที่ 1 เชียงใหม่
476	STN1172	บ้านเด่นไม้ซุง		แม่สลิค	บ้านตาก	ตาก	07 แม่น้ำวัง	แม่น้ำวังตอนล่าง	1,906,071	526,525	17.239530	99.249510	2558	สถานีเตือนภัย	ใช้งานได้	053-682-577	สถานีหลัก	นายสุคำ แก้วปิ่น	092-903-2093	ส่วนอุทกวิทยาที่ 3 แม่ฮ่องสอน
477	STN1173	บ้านตันจัน		หัวเมือง	เมืองปาน	ลำปาง	07 แม่น้ำวัง	น้ำแม่สว	2,092,969	555,356	18.928230	99.525720	2558	สถานีเตือนภัย	ใช้การไม่ได้	053-465-403	สถานีหลัก	นายนิพนธ์ เสียงดี	064-792-7043	ส่วนอุทกวิทยาที่ 1 เชียงใหม่
478	STN1176	บ้านปงแท่น		จางเหนือ	แม่มาะ	ลำปาง	07 แม่น้ำวัง	น้ำแม่จาง	2,030,194	594,077	18.359530	99.890460	2558	สถานีเตือนภัย	ใช้งานได้	053-465-403	สถานีหลัก	นายสุวิน รูปทอง	080-128-6676	ส่วนอุทกวิทยาที่ 1 เชียงใหม่
479	STN1177	บ้านผาแดง		ทุ่งฮั่ว	วังเหนือ	ลำปาง	07 แม่น้ำวัง	แม่น้ำวังตอนบน	2,124,235	570,980	19.210300	99.675240	2558	สถานีเตือนภัย	ใช้งานได้	053-465-403	สถานีหลัก	นายทอง เสียงเล็ก	090-467-5057, 061-304-1895	ส่วนอุทกวิทยาที่ 1 เชียงใหม่
480	STN1179	บ้านแม่สุกใน		วังชัย	วังเหนือ	ลำปาง	07 แม่น้ำวัง	แม่น้ำวังตอนบน	2,119,121	569,796	19.164130	99.663790	2558	สถานีเตือนภัย	ใช้งานได้	053-465-403	สถานีหลัก	นายสมศักดิ์ คอตัน	094-354-8942	ส่วนอุทกวิทยาที่ 1 เชียงใหม่
481	STN1180	บ้านกิลม		บ่อหลวง	ฮอด	เชียงใหม่	01 แม่น้ำสาละวิน	น้ำแม่ริด	2,005,665	433,270	18.138880	98.369170	2558	สถานีเตือนภัย	ใช้งานได้	053-465-403	สถานีหลัก	นายสมศักดิ์ หม่องน่าน	098-787-2293, 093-263-8151	ส่วนอุทกวิทยาที่ 1 เชียงใหม่
482	STN1184	บ้านแก่น		นายาง	สบปราบ	ลำปาง	07 แม่น้ำวัง	แม่น้ำวังตอนล่าง	1,982,771	529,159	17.932790	99.275340	2558	สถานีเตือนภัย	ใช้งานได้	053-465-403	สถานีหลัก	นายสมจินต์ คุ้มอินจัน	086-116-2287, 061-797-9900	ส่วนอุทกวิทยาที่ 1 เชียงใหม่
483	STN1190	บ้านช่างเคิ่ง		บ้านตาล	ฮอด	เชียงใหม่	06 แม่น้ำปิง	แม่น้ำปิงส่วนที่ 3	2,001,203	466,887	18.099330	98.687030	2558	สถานีเตือนภัย	ใช้งานได้	053-465-403	สถานีหลัก	นางสาวจาวรรณ กั้นทาดง	086-197-7883	ส่วนอุทกวิทยาที่ 1 เชียงใหม่
484	STN1194	บ้านดง		บ้านแดง	เมืองลำปาง	ลำปาง	07 แม่น้ำวัง	แม่น้ำวังตอนกลาง	2,042,888	572,767	18.475090	99.689230	2558	สถานีเตือนภัย	ใช้งานได้	053-465-403	สถานีหลัก	นายตวัน ปุ่มตะมะ	087-186-5910	ส่วนอุทกวิทยาที่ 1 เชียงใหม่
485	STN1195	บ้านด่าน		สันตอแก้ว	แม่ทะ	ลำปาง	07 แม่น้ำวัง	น้ำแม่จาง	1,989,836	553,928	17.996170	99.509400	2558	สถานีเตือนภัย	ใช้งานได้	053-465-403	สถานีหลัก	นางศรีบาน		

การตรวจสอบความพร้อมสถานีเตือนภัยน้ำหลาก - ดินถล่ม (Early Warning System) 2564

สำนักงานทรัพยากรน้ำภาค 1 จ.ลำปาง

วันที่สำรวจ 5 พฤษภาคม 2564

ลำดับ	สถานี	บ้าน	หมู่	ตำบล	อำเภอ	จังหวัด	หมู่บ้านหลัก	หมู่บ้านสาขา	UTM_N	UTM_E	lat_y	long_x	ปีงบประมาณ	ประเภทสถานี	สภาพการใช้งาน	เบอร์โทรศัพท์	ประเภทบ้าน	ชื่อผู้ผู้	เบอร์ผู้ผู้	หมายเหตุ
487	STN1200	บ้านทุ่งตอน		วังเงิน	แม่ทะ	ลำปาง	07 แม่น้ำวัง	น้ำแม่จาง	2,003,634	564,847	18.120580	99.612970	2558	สถานีเตือนภัย	ใช้งานได้	053-465-403	สถานีหลัก	นายโพธิ์ แก้วทองยาง	085-344-6763	ส่วนอุทกวิทยาที่ 1 เชียงใหม่
488	STN1214	บ้านโป่งแดง		โป่งแดง	เมืองตาก	ตาก	06 แม่น้ำปิง	คลองแม่ระกา	1,886,400	528,855	17.061690	99.271170	2558	สถานีเตือนภัย	ใช้งานได้	053-682-577	สถานีหลัก	นายมานะ อ่อนพรม	061-104-3584	ส่วนอุทกวิทยาที่ 3 แม่ฮ่องสอน
489	STN1219	บ้านแม่กิต		ทุ่งงาม	เสริมงาม	ลำปาง	07 แม่น้ำวัง	น้ำแม่ต้า	2,000,535	528,768	18.093350	99.271890	2558	สถานีเตือนภัย	ใช้งานได้	053-465-403	สถานีหลัก	นายนรากร กองแก่น	091-436-6533	ส่วนอุทกวิทยาที่ 1 เชียงใหม่
490	STN1222	บ้านแม่เชียงรายบน		พระบาทวังตวง	แม่พริก	ลำปาง	07 แม่น้ำวัง	แม่น้ำวังตอนล่าง	1,919,588	515,429	17.361820	99.145230	2558	สถานีเตือนภัย	ใช้งานได้	053-465-403	สถานีหลัก	นายประจวบ นาค	061-373-2800	ส่วนอุทกวิทยาที่ 1 เชียงใหม่
491	STN1223	บ้านแม่สงเหนือ		ร่องเคาะ	วังเหนือ	ลำปาง	07 แม่น้ำวัง	แม่น้ำวังตอนบน	2,098,148	561,722	18.974860	99.586340	2558	สถานีเตือนภัย	ใช้งานได้	053-465-403	สถานีหลัก	นายปัญญา รสหอม	089-553-7815, 080-906-1886	ส่วนอุทกวิทยาที่ 1 เชียงใหม่
492	STN1224	บ้านแม่บัวใต้		โป่งทุ่ง	ดอยเต่า	เชียงใหม่	06 แม่น้ำปิง	น้ำแม่หาด	1,978,410	479,211	17.893470	98.803740	2558	สถานีเตือนภัย	ใช้งานได้	053-465-403	สถานีหลัก	นายปิยะพงษ์ ถาวโร	098-009-9413	ส่วนอุทกวิทยาที่ 1 เชียงใหม่
493	STN1225	บ้านแม่ฮีบ		บ้านกิว	แม่ทะ	ลำปาง	07 แม่น้ำวัง	น้ำแม่จาง	1,993,454	558,945	18.028740	99.556890	2558	สถานีเตือนภัย	ใช้งานได้	053-465-403	สถานีหลัก	นายณรงค์ ไชยชมภู	097-221-3389, 093-281-4653	ส่วนอุทกวิทยาที่ 1 เชียงใหม่
494	STN1228	บ้านลานตาเกลี้ยง		น้ำรั่ม	เมืองตาก	ตาก	06 แม่น้ำปิง	แม่น้ำปิงส่วนที่ 4	1,866,869	520,160	16.885240	99.189280	2558	สถานีเตือนภัย	ใช้งานได้	053-682-577	สถานีหลัก	นายเกรียงศักดิ์ ปทุมพันธ์	084-832-2761	ส่วนอุทกวิทยาที่ 3 แม่ฮ่องสอน
495	STN1232	บ้านวังโป่ง		วังใต้	วังเหนือ	ลำปาง	07 แม่น้ำวัง	แม่น้ำวังตอนบน	2,111,693	565,056	19.097160	99.618460	2558	สถานีเตือนภัย	ใช้การไม่ได้	053-465-403	สถานีหลัก	นายสุนทร สุภายอง	093-284-3528	ส่วนอุทกวิทยาที่ 1 เชียงใหม่
496	STN1234	บ้านสมัยเหนือ		สมัย	สบปราบ	ลำปาง	07 แม่น้ำวัง	แม่น้ำวังตอนล่าง	1,979,689	544,063	17.904680	99.416000	2558	สถานีเตือนภัย	ใช้งานได้	053-465-403	สถานีหลัก	นายสมศักดิ์ คำแปง	085-712-9710	ส่วนอุทกวิทยาที่ 1 เชียงใหม่
497	STN1240	บ้านหนองหล่ม		หนองหล่ม	ห้างฉัตร	ลำปาง	07 แม่น้ำวัง	แม่น้ำวังตอนกลาง	2,027,435	542,255	18.336260	99.399910	2558	สถานีเตือนภัย	ใช้งานได้	053-465-403	สถานีหลัก	นายอนุชา ภูวิจ	093-136-1005, 089-962-7293	ส่วนอุทกวิทยาที่ 1 เชียงใหม่
498	STN1248	บ้านแม่ตีบหลวง		แม่ตีบ	งาว	ลำปาง	08 แม่น้ำยม	แม่น้ำงาว	2,057,750	609,950	18.607790	100.042190	2558	สถานีเตือนภัยระดับน้ำ	ชำรุด	053-465-403	สถานีหลัก	นายอลงกต สุธรรม	084-807-7263	ส่วนอุทกวิทยาที่ 1 เชียงใหม่
499	STN1252	บ้านใหม่พัฒนา		แม่จ๋อน	เมืองปาน	ลำปาง	07 แม่น้ำวัง	น้ำแม่จ๋อน	2,085,131	552,984	18.857460	99.502980	2558	สถานีเตือนภัย	ใช้งานได้	053-465-403	สถานีหลัก	นายณัฐกานต์ สุวรรณวลัย	097-986-7133	ส่วนอุทกวิทยาที่ 1 เชียงใหม่
500	STN1253	บ้านใหม่สามัคคี		ยกกระบัตร	สามเงา	ตาก	07 แม่น้ำวัง	แม่น้ำวังตอนล่าง	1,911,051	505,983	17.284700	99.056290	2558	สถานีเตือนภัย	ใช้งานได้	053-682-577	สถานีหลัก	นายกำจัด ทังวงศ์	081-533-9065	ส่วนอุทกวิทยาที่ 3 แม่ฮ่องสอน
501	STN1254	บ้านอ่าง		วังแก้ว	วังเหนือ	ลำปาง	07 แม่น้ำวัง	แม่น้ำวังตอนบน	2,132,682	566,421	19.286790	99.632160	2558	สถานีเตือนภัย	ใช้งานได้	053-465-403	สถานีหลัก	นายจักรี เกิดกุล	091-302-4108	ส่วนอุทกวิทยาที่ 1 เชียงใหม่
502	STN1255	บ้านดงลาน		วังจันทร์	สามเงา	ตาก	07 แม่น้ำวัง	แม่น้ำวังตอนล่าง	1,910,287	514,605	17.277750	99.137410	2558	สถานีเตือนภัย	ใช้งานได้	053-682-577	สถานีหลัก	นางสาวปนัดดา พึ่งครู	093-273-8235	ส่วนอุทกวิทยาที่ 3 แม่ฮ่องสอน
503	STN1256	บ้านทัพป่าเส้า		วังเหนือ	วังเหนือ	ลำปาง	07 แม่น้ำวัง	แม่น้ำวังตอนบน	2,122,123	564,699	19.191430	99.615420	2558	สถานีเตือนภัย	ใช้งานได้	053-465-403	สถานีหลัก	นายอุดม คำสิงห์	085-127-2657	ส่วนอุทกวิทยาที่ 1 เชียงใหม่
504	STN1257	บ้านทุ่งขาม		ใหม่พัฒนา	เกาะคา	ลำปาง	07 แม่น้ำวัง	แม่น้ำวังตอนกลาง	2,017,171	533,476	18.243650	99.316660	2558	สถานีเตือนภัย	ใช้งานได้	053-465-403	สถานีหลัก	นายภักชล เลิศกล้า	087-190-7619	ส่วนอุทกวิทยาที่ 1 เชียงใหม่
505	STN1259	บ้านนายาบ		หัวเสือ	แม่ทะ	ลำปาง	07 แม่น้ำวัง	น้ำแม่จาง	2,006,256	575,494	18.143930	99.713700	2558	สถานีเตือนภัย	ใช้งานได้	053-465-403	สถานีหลัก	นายบุญเลิศ วงศ์จินา	061-275-8797	ส่วนอุทกวิทยาที่ 1 เชียงใหม่
506	STN1260	บ้านปางป่าป้อ		เสริมขวา	เสริมงาม	ลำปาง	07 แม่น้ำวัง	น้ำแม่ต้า	2,004,634	521,906	18.130480	99.207080	2558	สถานีเตือนภัย	ใช้งานได้	053-465-403	สถานีหลัก	นายสมศักดิ์ นวลละออ	098-772-2375	ส่วนอุทกวิทยาที่ 1 เชียงใหม่
507	STN1263	บ้านยางโองนอก		แม่สลิค	บ้านตาก	ตาก	07 แม่น้ำวัง	แม่น้ำวังตอนล่าง	1,897,155	515,846	17.159040	99.148990	2558	สถานีเตือนภัย	ใช้งานได้	053-682-577	สถานีหลัก	นายเลื่อม จวรรณะ	093-035-0881	ส่วนอุทกวิทยาที่ 3 แม่ฮ่องสอน
508	STN1264	บ้านสนเดิน		สบป่าด	แม่เกาะ	ลำปาง	07 แม่น้ำวัง	น้ำแม่จาง	2,020,258	583,528	18.270180	99.790210	2558	สถานีเตือนภัย	ใช้งานได้	053-465-403	สถานีหลัก	นางณิชา ตันดีอำไพ	086-421-6239	ส่วนอุทกวิทยาที่ 1 เชียงใหม่
509	STN1265	บ้านสบป่าด		สบป่าด	แม่เกาะ	ลำปาง	07 แม่น้ำวัง	น้ำแม่จาง	2,018,119	580,744	18.250950	99.763790	2558	สถานีเตือนภัย	ใช้งานได้	053-465-403	สถานีหลัก	นายวัลลภ หทัยไชย	086-116-9051	ส่วนอุทกวิทยาที่ 1 เชียงใหม่
510	STN1266	บ้านหนองเชียงคา		ยกกระบัตร	สามเงา	ตาก	07 แม่น้ำวัง	แม่น้ำวังตอนล่าง	1,917,807	505,334	17.345770	99.050200	2558	สถานีเตือนภัย	ใช้งานได้	053-682-577	สถานีหลัก	นายโปรด แยมแบน	082-173-4337	ส่วนอุทกวิทยาที่ 3 แม่ฮ่องสอน
511	STN1268	บ้านหล่ายทุ่ง		วอแก้ว	ห้างฉัตร	ลำปาง	07 แม่น้ำวัง	แม่น้ำวังตอนกลาง	2,034,145	537,212	18.397000	99.352310	2558	สถานีเตือนภัย	ใช้งานได้	053-465-403	สถานีหลัก	นายสมิตรี อุ่นเมือง	084-370-8254, 062-309-9860	ส่วนอุทกวิทยาที่ 1 เชียงใหม่
512	STN1269	บ้านห้วยก่อด		ร่องเคาะ	วังเหนือ	ลำปาง	07 แม่น้ำวัง	แม่น้ำวังตอนบน	2,105,005	564,223	19.036750	99.610320	2558	สถานีเตือนภัย	ใช้งานได้	053-465-403	สถานีหลัก	นายบุญมาก มุ่งตรง	084-950-4523	ส่วนอุทกวิทยาที่ 1 เชียงใหม่
513	STN1271	บ้านไร่ท่าตะกู		หนองบัวเหนือ	เมืองตาก	ตาก	06 แม่น้ำปิง	แม่น้ำปิงส่วนที่ 4	1,874,033	504,342	16.950080	99.040780	2558	สถานีเตือนภัย	ใช้งานได้	053-682-577	สถานีหลัก	นางสาวรวิษาพม มั่นภักดี	086-985-6102	ส่วนอุทกวิทยาที่ 3 แม่ฮ่องสอน
514	STN1272	บ้านหมื่นถาฮัย		พบพระ	พบพระ	ตาก	01 แม่น้ำสาละวิน	แม่น้ำเมยตอนบน	1,810,048	463,906	16.371400	98.662020	2558	สถานีเตือนภัย	ใช้งานได้	053-682-577	สถานีหลัก	นายวิทยา ศิริคารม	093-175-6001	ส่วนอุทกวิทยาที่ 3 แม่ฮ่องสอน
515	STN1273	บ้านห้วยบงใหม่		แม่จระ	แม่ระมาด	ตาก	01 แม่น้ำสาละวิน	ห้วยแม่ละเมา	1,866,314	455,083	16.879870	98.578290	2558	สถานีเตือนภัย	ใช้งานได้	053-682-577	สถานีหลัก	นายวิโรจน์ เรือนเครือ	087-844-1734	ส่วนอุทกวิทยาที่ 3 แม่ฮ่องสอน
516	STN1274	บ้านห้วยหมี่		มหาวัน	แม่สอด	ตาก	01 แม่น้ำสาละวิน	แม่น้ำเมยตอนบน	1,830,666	462,005	16.557750	98.643880	2558	สถานีเตือนภัย	ใช้งานได้	053-682-577	สถานีหลัก	นายธีรศักดิ์ นิยมวภูมิ	084-578-2074	ส่วนอุทกวิทยาที่ 3 แม่ฮ่องสอน
517	STN1275	บ้านห้วยหินฝน		แม่ปะ	แม่สอด	ตาก	01 แม่น้ำสาละวิน	แม่น้ำเมยตอนบน	1,853,268	462,114	16.762070	98.644520	2558	สถานีเตือนภัย	ใช้งานได้	053-682-577	สถานีหลัก	นายสุวรรณ กรมสันธิ์	089-567-8421	ส่วนอุทกวิทยาที่ 3 แม่ฮ่องสอน
518	STN1276	บ้านห้วยแห้ง		ชนะเจือ	แม่ระมาด	ตาก	01 แม่น้ำสาละวิน	แม่น้ำเมยตอนล่าง	1,891,037	438,222	17.102960	98.419310	2558	สถานีเตือนภัย	ใช้งานได้	053-682-577	สถานีหลัก	นายทรงจักร จินา	089-823-1350	ส่วนอุทกวิทยาที่ 3 แม่ฮ่องสอน
519	STN1277	บ้านตลุกป่าด		โป่งแดง	เมืองตาก	ตาก	06 แม่น้ำปิง	คลองแม่ระกา	1,878,024	529,109	16.985980	99.273450	2558	สถานีเตือนภัย	ใช้งานได้	053-682-577	สถานีหลัก	นายสะอาด บัวเขียว	086-210-6239	ส่วนอุทกวิทยาที่ 3 แม่ฮ่องสอน
520	STN1278	บ้านทหารผ่านศึก		รวมไทยพัฒนา	พบพระ	ตาก	01 แม่น้ำสาละวิน	แม่น้ำเมยตอนบน	1,812,511	478,091	16.393830	98.794820	2558	สถานีเตือนภัย	ใช้งานได้	053-682-577	สถานีหลัก	นางมณี เอี่ยมสะอาด	098-219-1399	ส่วนอุทกวิทยาที่ 3 แม่ฮ่องสอน
521	STN1279	บ้านหนองชะบ		ตากตก	บ้านตาก	ตาก	06 แม่น้ำปิง	แม่น้ำปิงส่วนที่ 4	1,879,756	510,808	17.001790	99.101540	2558	สถานีเตือนภัย	ใช้งานได้	053-682-577	สถานีหลัก	นายพีระภรณ์ ช่างดี	089-642-9973	ส่วนอุทกวิทยาที่ 3 แม่ฮ่องสอน
522	STN1280	บ้านไทยสามัคคี		แม่กาษา	แม่สอด	ตาก	01 แม่น้ำสาละวิน	ห้วยแม่ละเมา	1,856,487	456,907	16.791070	98.595600	2558	สถานีเตือนภัย	ใช้งานได้	053-682-577	สถานีหลัก	นายมงคล คำป้อ	084-816-0807	ส่วนอุทกวิทยาที่ 3 แม่ฮ่องสอน
523	STN1281	บ้านหนองนกปีกกา		โป่งแดง	เมืองตาก	ตาก	06 แม่น้ำปิง	คลองแม่ระกา	1,894,032	526,685	17.130710	99.250870	2558	สถานีเตือนภัย	ใช้งานได้	053-682-577	สถานีหลัก	นายถนอม สีชะ	080-685-9523	ส่วนอุทกวิทยาที่ 3 แม่ฮ่องสอน
524	STN1282	บ้านปากห้วยแม่ปะ		แม่ปะ	แม่สอด	ตาก	01 แม่น้ำสาละวิน	แม่น้ำเมยตอนบน	1,853,085	449,543	16.760180	98.526580	2558	สถานีเตือนภัย	ใช้งานได้	053-682-577	สถานีหลัก	นายประจักษ์ สิทธิประเสริฐ	091-617-4001	ส่วนอุทกวิทยาที่ 3 แม่ฮ่องสอน
525	STN1283	บ้านผากระเจือ		พบพระ	พบพระ	ตาก	01 แม่น้ำสาละวิน	แม่น้ำเมยตอนบน	1,813,207	471,558	16.400060	98.733630	2558	สถานีเตือนภัย	ใช้งานได้	053-682-577	สถานีหลัก	นายโยธิน พงษ์พันธ์ุ	098-784-5961	ส่วนอุทกวิทยาที่ 3 แม่ฮ่องสอน
526	STN1284	บ้านผาลาด		แม่กุ	แม่สอด	ตาก	01 แม่น้ำสาละวิน	แม่น้ำเมยตอนบน	1,838,335	457,691	16.627000	98.603300	2558	สถานีเตือนภัย	ใช้งานได้	053-682-577	สถานีหลัก	นายสิวัน กันทะวงศ์	085-602-7518	ส่วนอุทกวิทยาที่ 3 แม่ฮ่องสอน
527	STN1285	บ้านมหาวัน		มหาวัน	แม่สอด	ตาก	01 แม่น้ำสาละวิน	แม่น้ำเมยตอนบน	1,832,868	456,748	16.577570	98.594560	2558	สถานีเตือนภัย	ใช้งานได้	053-682-577	สถานีหลัก	นายวัชรพงษ์ ปัญญาวงศ์	080-687-7577	ส่วนอุทกวิทยาที่ 3 แม่ฮ่องสอน
528	STN1286	บ้านแม่อกฮู		วาเลย์	พบพระ	ตาก	01 แม่น้ำสาละวิน	แม่น้ำเมยตอนบน	1,803,846	470,542	16.315420	98.724230	2558	สถานีเตือนภัย	ใช้งานได้	053-682-577	สถานีหลัก	นางศิริรัตน์ ศิลปพรสมถ์	097-969-2054	ส่วนอุทกวิทยาที่ 3 แม่ฮ่องสอน
529	STN1287	บ้านรวมไทยพัฒนาที่ 8		รวมไทยพัฒนา	พบพระ	ตาก	01 แม่น้ำสาละวิน	แม่น้ำเมยตอนบน	1,817,076	480,805	16.435130	98.820200	2558	สถานีเตือนภัย	ใช้งานได้	053-682-577	สถานีหลัก	นายสจดิ์ วินัน	085-164-2455	ส่วนอุทกวิทยาที่ 3 แม่ฮ่องสอน
530	STN1291	บ้านแม่เตี้ยใต้		ดอยแก้ว	จอมทอง	เชียงใหม่	06 แม่น้ำปิง	น้ำแม่กลาง	2,034,705	463,227	18.402070	98.651840	2558	สถานีเตือนภัย	ใช้งานได้	053-465-403	สถานีหลัก	นายวงศกร ใจคำ	084-481-5705	ส่วนอุทกวิทยาที่ 1 เชียงใหม่
531	STN1292	บ้านแม่หอย		บ้านหลวง	จอมทอง	เชียงใหม่	06 แม่น้ำปิง	น้ำแม่กลาง	2,044,030	464,991	18.486380	98.668380	2558	สถานีเตือนภัย	ใช้งานได้	053-465-403	สถานีหลัก	นายวิชัย อุปธิ์	086-182-8961, 062-302-2443	ส่วนอุทกวิทยาที่ 1 เชียงใหม่
532	STN1293	บ้านห้วยห้า		แม่สอย	จอมทอง	เชียงใหม่	06 แม่น้ำปิง	แม่น้ำปิงส่วนที่ 3	2,022,990	460,986	18.296150	98.630850	2558	สถานีเตือนภัย	ใช้งานได้	053-465-403	สถานีหลัก	นายนิกร บุญรักษา	089-556-6918, 062-178-7302	ส่วนอุทกวิทยาที่ 1 เชียงใหม่
533	STN1294	บ้านแม่ฮวก		ไหล่หิน	เกาะคา	ลำปาง	07 แม่น้ำวัง	แม่น้ำวังตอนกลาง	2,012,133	534,846	18.198090	99.329530	2558	สถานีเตือนภัย	ใช้งานได้	053-465-403	สถานีหลัก	นายสวาท โสชา	086-195-6634	ส่วนอุทกวิทยาที่ 1 เชียงใหม่
534	STN1304	บ้านปากวัว		ป่าแดด	แม่สรวาย	เชียงใหม่	03 แม่น้ำกก	น้ำแม่ลาว	2,171,362	550,454	19.636800	99.481230	2558	สถานีเตือนภัย	ใช้งานได้	053-166-766	สถานีหลัก	นายเหรียญ นามแสง	093-256-1891	ส่วนอุทกวิทยาที่ 2 เชียงราย
535	STN1305	บ้านแม่ท่าย		ออย	ปง	พะเยา	08 แม่น้ำยม	แม่น้ำยมตอนบน	2,130,866	638,287	19.266740	100.315910	2558	สถานีเตือนภัย	ใช้งานได้	053-166-766	สถานีหลัก	นายบุญส่ง โนจิตต์	087-176-3939	ส่วนอุทกวิทยาที่ 2 เชียงราย
536	STN1306	บ้านสะ		ควรว	ปง	พะเยา	08 แม่น้ำยม	แม่น้ำควน	2,118,561	637,448	19.155620	100.307050	2558	สถานีเตือนภัย	ใช้งานได้	053-166-766	สถานีหลัก	นายณัฐพล ตาค้า	084-373-0073	ส่วนอุทกวิทยาที่ 2 เชียงราย
537	STN1308	บ้านปางมะภาค (บ้านห้วยทราย)		แม่เจดีย์	เวียงป่าเป้า	เชียงราย	03 แม่น้ำกก	น้ำแม่ลาว	2,114,991	536,209	19.163530	99.345070	2558	สถานีเตือนภัย	ใช้งานได้	053-166-766	สถานีหลัก	นายยุทธ ภูลิน	064-016-6837	ส่วนอุทกวิทยาที่ 2 เชียงราย
538	STN1309	บ้านร้อง		แม่เจดีย์ใหม่	เวียงป่าเป้า	เชียงราย	03 แม่น้ำกก	น้ำแม่ลาว	2,118,930	554,668	19.162870	99.519910	2558	สถานีเตือนภัย	ใช้งานได้	053-166-766	สถานีหลัก	นายโสภณ กาวิชัย	084-806-0569	ส่วนอุทกวิทยาที่ 2 เชียงราย
539	STN1315	บ้านแม่ทะลาย		พระธาตุขิงแกง	จุน	พะเยา	02 แม่น้ำโขง	แม่น้ำอิงตอนกลาง	2,129,761	625,237	19.257610	100.191680	2558	สถานีเตือนภัย	ใช้งานได้	053-166-766	สถานีหลัก	นายศรีจันทร์ อุปะมา	081-167-7160	ส่วนอุทกวิทยาที่ 2 เชียงราย
540	STN1316	บ้านแม่วังช้าง																		

การตรวจสอบความพร้อมสถานีเตือนภัยน้ำหลาก - ดินถล่ม (Early Warning System) 2564

สำนักงานทรัพยากรน้ำภาค 1 จ.ลำปาง

วันที่สำรวจ 5 พฤษภาคม 2564

ลำดับ	สถานี	บ้าน	หมู่	ตำบล	อำเภอ	จังหวัด	หมู่บ้านหลัก	หมู่บ้านสาขา	UTM_N	UTM_E	lat_y	long_x	ปีงบประมาณ	ประเภทสถานี	สภาพการใช้งาน	เบอร์โทรศัพท์	ประเภทบ้าน	ชื่อผู้ผู้	เบอร์ผู้ผู้	หมายเหตุ
541	STN1318	บ้านผาลาด		พระบาท	เมืองลำปาง	ลำปาง	07 แม่น้ำวัง	น้ำแม่จาง	2,016,965	563,063	18.241120	99.596510	2558	สถานีเตือนภัย	ใช้งานได้	053-465-403	สถานีหลัก	นายอัครเดช ทองทิพย์	089-835-2376	ส่วนอุทกวิทยาที่ 1 เชียงใหม่
542	STN1319	บ้านแม่ปะพะ		แม่ปะ	เถิน	ลำปาง	07 แม่น้ำวัง	แม่น้ำวังตอนล่าง	1,949,972	528,582	17.636330	99.269440	2558	สถานีเตือนภัย	ใช้งานได้	053-465-403	สถานีหลัก	นางกัญญา สันพันธ์	089-994-3055	ส่วนอุทกวิทยาที่ 1 เชียงใหม่
543	STN1320	บ้านนาริน		ผาปัง	แม่พริก	ลำปาง	07 แม่น้ำวัง	แม่น้ำวังตอนล่าง	1,943,106	508,453	17.574440	99.079660	2558	สถานีเตือนภัย	ใช้งานได้	053-465-403	สถานีหลัก	นายสุเทพ แก้วสุริวงษ์	086-017-2966	ส่วนอุทกวิทยาที่ 1 เชียงใหม่
544	STN1321	บ้านดอนแก้ว		โรงช้าง	ป่าแดด	เชียงราย	02 แม่น้ำโขง	แม่น้ำอิงตอนกลาง			19.503680	99.952000					สถานีหลัก	นายดวงเดช แสนสลา	081-162-8094	ส่วนอุทกวิทยาที่ 2 เชียงราย
545	STN1322	บ้านแม่แก้วเหนือ		แม่ฮ่อม	พาน	เชียงราย	02 แม่น้ำโขง	แม่น้ำพุง	2,174,214	587,671	19.661270	99.836320	2558	สถานีเตือนภัย	ใช้งานได้	053-166-766	สถานีหลัก	นายบุญนุก ออกจาก	081-559-9075	ส่วนอุทกวิทยาที่ 2 เชียงราย
546	STN1327	บ้านสักพัฒนา		หงส์หิน	จุน	พะเยา	02 แม่น้ำโขง	แม่น้ำอิงตอนกลาง	2,159,493	615,025	19.526860	100.096320	2558	สถานีเตือนภัย	ใช้งานได้	053-166-766	สถานีหลัก	นายชัย โนนชัย	095-684-1208	ส่วนอุทกวิทยาที่ 2 เชียงราย
547	STN1328	บ้านสันทราย		หงส์หิน	จุน	พะเยา	02 แม่น้ำโขง	แม่น้ำอิงตอนกลาง	2,153,817	614,849	19.475590	100.094300	2558	สถานีเตือนภัย	ใช้งานได้	053-166-766	สถานีหลัก	นายวสันต์ ธนแสงประเสริฐ	064-185-8658	ส่วนอุทกวิทยาที่ 2 เชียงราย
548	STN1329	บ้านต้นตอง		พิชัย	เมืองลำปาง	ลำปาง	07 แม่น้ำวัง	แม่น้ำวังตอนกลาง	2,027,703	559,898	18.338260	99.566890	2558	สถานีเตือนภัย	ใช้งานได้	053-465-403	สถานีหลัก	นายนิกร ตวงคำฟู	083-481-8266, 080-494-9413	ส่วนอุทกวิทยาที่ 1 เชียงใหม่
549	STN1330	บ้านท่าอูม		แม่ปะ	เถิน	ลำปาง	07 แม่น้ำวัง	แม่น้ำวังตอนล่าง	1,954,827	533,114	17.680150	99.312240	2558	สถานีเตือนภัย	ใช้งานได้	053-465-403	สถานีหลัก	นางกรรณทิพย์ ปัญญาวงศ์	087-977-6554	ส่วนอุทกวิทยาที่ 1 เชียงใหม่
550	STN1331	บ้านน้ำดิบ		แม่วะ	เถิน	ลำปาง	07 แม่น้ำวัง	แม่น้ำวังตอนล่าง	1,931,041	520,637	17.465300	99.194360	2558	สถานีเตือนภัย	ใช้งานได้	053-465-403	สถานีหลัก	นางสาวพินภกา กลางถิ่น	085-627-9658	ส่วนอุทกวิทยาที่ 1 เชียงใหม่
551	STN1332	บ้านปางกุ่ม		แม่ปะ	เถิน	ลำปาง	07 แม่น้ำวัง	แม่น้ำวังตอนล่าง	1,957,864	538,828	17.707510	99.366180	2558	สถานีเตือนภัย	ใช้งานได้	053-465-403	สถานีหลัก	นายอานวย ประโยค	088-414-9820	ส่วนอุทกวิทยาที่ 1 เชียงใหม่
552	STN1334	บ้านจำดีกูด		แม่ฮ่อม	พาน	เชียงราย	02 แม่น้ำโขง	แม่น้ำพุง	2,168,761	585,178	19.612110	99.812290	2558	สถานีเตือนภัย	ใช้งานได้	053-166-766	สถานีหลัก	นายบุญเลิศ ตาสาร	093-218-6745	ส่วนอุทกวิทยาที่ 2 เชียงราย
553	STN1335	บ้านแม่ฮ่อม		แม่ฮ่อม	พาน	เชียงราย	02 แม่น้ำโขง	แม่น้ำพุง	2,177,555	590,581	19.691330	99.864230	2558	สถานีเตือนภัย	ใช้งานได้	053-166-766	สถานีหลัก	นายบุญเชิด ตับมา	095-676-3246	ส่วนอุทกวิทยาที่ 2 เชียงราย
554	STN1339	บ้านสันป่าสัก		แม่ยาว	เมืองพะเยา	พะเยา	02 แม่น้ำโขง	แม่น้ำอิงตอนบน	2,112,393	587,145	19.102660	99.828470	2558	สถานีเตือนภัย	ใช้งานได้	053-166-766	สถานีหลัก	นายหน่อแก้ว แสงแก้ว	089-632-3654	ส่วนอุทกวิทยาที่ 2 เชียงราย
555	STN1340	บ้านแม่จ้าวเหนือ		แม่สุก	แม่ใจ	พะเยา	02 แม่น้ำโขง	แม่น้ำอิงตอนบน	2,135,463	583,357	19.311290	99.793460	2558	สถานีเตือนภัย	ใช้งานได้	053-166-766	สถานีหลัก	นายอินทวัน ตี๋บุญเรือง	080-790-1048	ส่วนอุทกวิทยาที่ 2 เชียงราย
556	STN1341	บ้านกุ่มเนิ้งใต้		แม่ฮ่อม	เถิน	ลำปาง	08 แม่น้ำยม	น้ำแม่หมอก	1,945,137	535,075	17.592540	99.330570	2558	สถานีเตือนภัย	ใช้การไม่ได้	053-465-403	สถานีหลัก	นายเสร์คำ เครือดำ	081-796-2163	ส่วนอุทกวิทยาที่ 1 เชียงใหม่
557	STN1342	บ้านโทกหัวช้าง		พระบาท	เมืองลำปาง	ลำปาง	07 แม่น้ำวัง	แม่น้ำวังตอนกลาง	2,017,154	554,696	18.243060	99.517380	2558	สถานีเตือนภัย	ใช้งานได้	053-465-403	สถานีหลัก	นายชุมพล สมบุญมา	081-993-4724	ส่วนอุทกวิทยาที่ 1 เชียงใหม่
558	STN1343	บ้านแม่แก้ง		แม่ถอด	เถิน	ลำปาง	07 แม่น้ำวัง	แม่น้ำวังตอนล่าง	1,957,083	517,350	17.700730	99.163620	2558	สถานีเตือนภัย	ใช้งานได้	053-465-403	สถานีหลัก	นายประยูร เกษระชัย	086-116-2253	ส่วนอุทกวิทยาที่ 1 เชียงใหม่
559	STN1344	บ้านห้วยน้ำเค็ม		บ้านเสด็จ	เมืองลำปาง	ลำปาง	07 แม่น้ำวัง	แม่น้ำวังตอนกลาง	2,032,975	565,050	18.385750	99.615820	2558	สถานีเตือนภัย	ใช้งานได้	053-465-403	สถานีหลัก	นายสมจิตร ปัญญาทา	086-180-2101	ส่วนอุทกวิทยาที่ 1 เชียงใหม่
560	STN1346	บ้านสันหลวง		แม่เปา	พญาเม็งราย	เชียงราย	02 แม่น้ำโขง	แม่น้ำอิงตอนล่าง	2,194,600	618,532	19.843860	100.131970	2558	สถานีเตือนภัย	ใช้งานได้	053-166-766	สถานีหลัก	นายเนพล บุญหล้า	080-679-4313	ส่วนอุทกวิทยาที่ 2 เชียงราย
561	STN1350	บ้านห้วยหม้อ		บ้านตุน	เมืองพะเยา	พะเยา	02 แม่น้ำโขง	แม่น้ำอิงตอนบน	2,116,775	585,322	19.142340	99.811330	2558	สถานีเตือนภัย	ใช้งานได้	053-166-766	สถานีหลัก	นายสุรชัย เลห์ดี	087-191-7025	ส่วนอุทกวิทยาที่ 2 เชียงราย
562	STN1351	บ้านร่องคำตง		แม่ยาว	เมืองพะเยา	พะเยา	02 แม่น้ำโขง	แม่น้ำอิงตอนบน	2,110,031	591,334	19.081130	99.868180	2558	สถานีเตือนภัย	ใช้งานได้	053-166-766	สถานีหลัก	นายแดน ลวนคำ	082-190-7022	ส่วนอุทกวิทยาที่ 2 เชียงราย
563	STN1353	บ้านหัวดอย		ท่าสาย	เมืองเชียงราย	เชียงราย	03 แม่น้ำกก	น้ำแม่กตตอนล่าง	2,193,612	590,874	19.832620	99.880220	2558	สถานีเตือนภัย	ใช้งานได้	053-166-766	สถานีหลัก	นายมานิตย์ ตูคำ	087-657-2576	ส่วนอุทกวิทยาที่ 2 เชียงราย
564	STN1361	บ้านดง		คสุวรรณ	ดอกคำใต้	พะเยา	02 แม่น้ำโขง	แม่น้ำอิงตอนกลาง	2,128,421	613,410	19.237630	100.042440	2558	สถานีเตือนภัย	ใช้งานได้	053-166-766	สถานีหลัก	นางจิตรา กั้นหนนทร์	064-239-5719	ส่วนอุทกวิทยาที่ 2 เชียงราย
565	STN1368	บ้านขวากใต้		ท่าข้าม	เวียงแก่น	เชียงราย	02 แม่น้ำโขง	แม่น้ำโขงส่วนที่ 2	2,217,334	657,318	20.046490	100.504230	2558	สถานีเตือนภัย	ใช้งานได้	053-777-112	สถานีหลัก	นางสาววรรณข กิลัย	065-632-1695	ส่วนอุทกวิทยาที่ 4 เชียงแสน
566	STN1369	บ้านแม่พริก		หนองหล่ม	ดอกคำใต้	พะเยา	02 แม่น้ำโขง	แม่น้ำอิงตอนกลาง	2,103,975	611,771	19.025390	100.062070	2558	สถานีเตือนภัย	ใช้งานได้	053-166-766	สถานีหลัก	นางสายรุ่ง มงคล	082-185-5720	ส่วนอุทกวิทยาที่ 2 เชียงราย
567	STN1370	บ้านใหม่ราษฎร์บำรุง		สันโค้ง	ดอกคำใต้	พะเยา	02 แม่น้ำโขง	แม่น้ำอิงตอนกลาง	2,120,413	612,622	19.173880	100.071110	2558	สถานีเตือนภัย	ใช้งานได้	053-166-766	สถานีหลัก	นายสมควร พรหมโลกา	080-134-8187	ส่วนอุทกวิทยาที่ 2 เชียงราย
568	STN1371	บ้านถ้ำจอมศีล		บ้านถ้ำ	ดอกคำใต้	พะเยา	02 แม่น้ำโขง	แม่น้ำอิงตอนกลาง	2,110,183	612,810	19.081430	100.072300	2558	สถานีเตือนภัย	ใช้งานได้	053-166-766	สถานีหลัก	จำเอนฉัตรวรรณ พรมมินทร์	082-184-6709	ส่วนอุทกวิทยาที่ 2 เชียงราย
569	STN1375	บ้านแม่กองระ		แม่ลาน	ลี	ลำพูน	06 แม่น้ำปิง	น้ำแม่หาด	1,966,388	479,350	17.784800	98.805170	2558	สถานีเตือนภัย	ใช้งานได้	053-465-403	สถานีหลัก	นส.ณัฐญา ยาวงค์	095-509-4324, 082-524-2058	ส่วนอุทกวิทยาที่ 1 เชียงใหม่
570	STN1376	บ้านม่วงชุม		ศรี่ง	เชียงของ	เชียงราย	02 แม่น้ำโขง	แม่น้ำอิงตอนล่าง	2,223,303	646,793	20.101240	100.404100	2558	สถานีเตือนภัย	ใช้งานได้	053-777-112	สถานีหลัก	นายปัญญา เป้าพรหมมา	087-177-6858	ส่วนอุทกวิทยาที่ 4 เชียงแสน
571	STN1377	บ้านด้าใน		บ้านด้า	เมืองพะเยา	พะเยา	02 แม่น้ำโขง	แม่น้ำอิงตอนบน	2,127,790	579,719	19.242100	99.758510	2558	สถานีเตือนภัย	ใช้งานได้	053-166-766	สถานีหลัก	นายบุญสม เมืองวงศ์	080-852-4510	ส่วนอุทกวิทยาที่ 2 เชียงราย
572	STN1378	บ้านแม่กาไร่เดียว		แม่กา	เมืองพะเยา	พะเยา	02 แม่น้ำโขง	แม่น้ำอิงตอนกลาง	2,099,490	595,384	18.985690	99.906150	2558	สถานีเตือนภัย	ใช้งานได้	053-166-766	สถานีหลัก	นายบุญผา ซาลี	085-715-1159	ส่วนอุทกวิทยาที่ 2 เชียงราย
573	STN1381	บ้านห้วยไคร้ลาทอง		เวียง	เทิง	เชียงราย	02 แม่น้ำโขง	แม่น้ำอิงตอนล่าง	2,184,446	629,177	19.751440	100.232900	2558	สถานีเตือนภัย	ใช้งานได้	053-166-766	สถานีหลัก	นายพิทักษ์ ผู้น้อย	082-382-9389	ส่วนอุทกวิทยาที่ 2 เชียงราย
574	STN1382	บ้านป่าแดงใหม่		ยางฮ่อม	ขุนตาล	เชียงราย	02 แม่น้ำโขง	แม่น้ำอิงตอนล่าง	2,205,165	637,519	19.938060	100.314050	2558	สถานีเตือนภัย	ใช้งานได้	053-777-112	สถานีหลัก	นางฐานิต ลาภพานุรักษ์	090-470-5669	ส่วนอุทกวิทยาที่ 4 เชียงแสน
575	STN1383	บ้านด้อมเหนือ		ท่าจำปี	เมืองพะเยา	พะเยา	02 แม่น้ำโขง	แม่น้ำอิงตอนบน	2,128,502	585,321	19.248310	99.811840	2558	สถานีเตือนภัย	ใช้งานได้	053-166-766	สถานีหลัก	นายปฏิพัทธ์ มั่นคง	089-555-8525	ส่วนอุทกวิทยาที่ 2 เชียงราย
576	STN1387	บ้านเจดีย์		ป่าตาล	ขุนตาล	เชียงราย	02 แม่น้ำโขง	แม่น้ำอิงตอนล่าง	2,195,693	633,227	19.852780	100.272360	2558	สถานีเตือนภัย	ใช้งานได้	053-777-112	สถานีหลัก	นายประดัด กาบปิยะ	083-035-1911	ส่วนอุทกวิทยาที่ 4 เชียงแสน
577	STN1388	บ้านทุ่งหึ่ง		เวียง	เชียงราย	02 แม่น้ำโขง	แม่น้ำอิงตอนล่าง	2,180,139	629,620	19.712500	100.236830	2558	สถานีเตือนภัย	ใช้งานได้	053-166-766	สถานีหลัก	นายสำนวน จินสุ	082-188-0040	ส่วนอุทกวิทยาที่ 2 เชียงราย	
578	STN1391	บ้านหนองมะค่า		โป่งแดง	เมืองตาก	ตาก	08 แม่น้ำยม	น้ำแม่รำพัน	1,881,154	542,196	17.014070	99.396440	2558	สถานีเตือนภัย	ใช้งานได้	053-682-577	สถานีหลัก	นางเนาวรัตน์ อ่อนวัน	097-961-4671	ส่วนอุทกวิทยาที่ 3 แม่ฮ่องสอน
579	STN1395	บ้านทุ่งฝั่ง		ทุ่งฝั่ง	แจ้ห่ม	ลำปาง	07 แม่น้ำวัง	แม่น้ำวังตอนบน	2,094,984	570,777	18.945970	99.672240	2558	สถานีเตือนภัย	ใช้งานได้	053-465-403	สถานีหลัก	นายวิน สิมหลง	089-835-6452	ส่วนอุทกวิทยาที่ 1 เชียงใหม่
580	STN1396	บ้านทุ่งข้าง		ทุ่งฝั่ง	แจ้ห่ม	ลำปาง	07 แม่น้ำวัง	แม่น้ำวังตอนบน	2,088,000	570,614	18.882860	99.670440	2558	สถานีเตือนภัย	ใช้งานได้	053-465-403	สถานีหลัก	นายบุญเทียน जानแก้ว	085-487-7109	ส่วนอุทกวิทยาที่ 1 เชียงใหม่
581	STN1397	บ้านแม่ซ้อฟ้า		ทุ่งฝั่ง	แจ้ห่ม	ลำปาง	07 แม่น้ำวัง	แม่น้ำวังตอนบน	2,085,893	576,901	18.863590	99.730040	2558	สถานีเตือนภัย	ใช้งานได้	053-465-403	สถานีหลัก	นายสมชาย เครือใจยา	087-933-0177	ส่วนอุทกวิทยาที่ 1 เชียงใหม่
582	STN1402	บ้านนาเค		เสริมชัย	เสริมงาม	ลำปาง	07 แม่น้ำวัง	น้ำแม่คำ	1,991,794	521,291	18.014430	99.201140	2558	สถานีเตือนภัย	ใช้งานได้	053-465-403	สถานีหลัก	นายเพชร สารอินทร์	089-262-7694	ส่วนอุทกวิทยาที่ 1 เชียงใหม่
583	STN1407	บ้านทุ่งชันไชย		เวียง	เทิง	เชียงราย	02 แม่น้ำโขง	แม่ลาว	2,175,165	626,275	19.667780	100.204580	2558	สถานีเตือนภัยระดับน้ำ	ใช้งานได้	053-166-766	สถานีหลัก	นางศิริวรรณ วงศ์สิงกา	084-608-3944	ส่วนอุทกวิทยาที่ 2 เชียงราย
584	STN1408	บ้านห้วยทรายคำ		บ้านด้อม	เมืองพะเยา	พะเยา	02 แม่น้ำโขง	แม่น้ำอิงตอนบน	2,123,782	586,244	19.205620	99.820410	2558	สถานีเตือนภัย	ใช้งานได้	053-166-766	สถานีหลัก	นายณรงค์ศักดิ์ อ้อยกาม	085-714-8279	ส่วนอุทกวิทยาที่ 2 เชียงราย
585	STN1412	บ้านแม่แจ่ม		แจ้ซ้อน	เมืองปาน	ลำปาง	07 แม่น้ำวัง	แม่น้ำสวย	2,091,917	544,595	18.918990	99.423500	2558	สถานีเตือนภัย	ใช้งานได้	053-465-403	สถานีหลัก	นายอิต สุมาศ	093-289-1058	ส่วนอุทกวิทยาที่ 1 เชียงใหม่
586	STN1416	บ้านศรีบุญเรือง		แม่สุก	แจ้ห่ม	ลำปาง	07 แม่น้ำวัง	แม่น้ำสวย	2,081,732	560,705	18.826530	99.576170	2558	สถานีเตือนภัย	ใช้งานได้	053-465-403	สถานีหลัก	นางภัทรพร โจหาญ	087-102-8893	ส่วนอุทกวิทยาที่ 1 เชียงใหม่
587	STN1417	บ้านผาซ้อ		แม่สุก	แจ้ห่ม	ลำปาง	07 แม่น้ำวัง	แม่น้ำสวย	2,089,670	563,813	18.898170	99.605920	2558	สถานีเตือนภัย	ใช้งานได้	053-465-403	สถานีหลัก	นายรุ่งโรจน์ บุญมี	064-556-9707	ส่วนอุทกวิทยาที่ 1 เชียงใหม่
588	STN1425	บ้านต้นปล้อง		บุญเรือง	เชียงของ	เชียงราย	02 แม่น้ำโขง	แม่น้ำอิงตอนล่าง	2,210,929	639,411	19.990000	100.332560	2558	สถานีเตือนภัย	ใช้งานได้	053-777-112	สถานีหลัก	นายเอกชัย อีทะ	087-579-4728	ส่วนอุทกวิทยาที่ 4 เชียงแสน
589	STN1426	บ้านห้วยทาก		บ้านหุด	งาว	ลำปาง	08 แม่น้ำยม	แม่น้ำงาว	2,058,347	595,483	18.613890	99.905110	2558	สถานีเตือนภัย	ใช้งานได้	053-465-403	สถานีหลัก	นายสุพจน์ กัมพะมา	084-949-7217	ส่วนอุทกวิทยาที่ 1 เชียงใหม่
590	STN1427	บ้านจ๊วงงาม		แม่ตีบ	งาว	ลำปาง	08 แม่น้ำยม	แม่น้ำงาว	2,051,562	606,632	18.552040	100.010420	2558	สถานีเตือนภัย	ใช้งานได้	053-465-403	สถานีหลัก	นายสมพงษ์ ปัสสุธรรม	092-409-8234	ส่วนอุทกวิทยาที่ 1 เชียงใหม่
591	STN1429	บ้านขุนแหง		ปงเตา	งาว	ลำปาง	08 แม่น้ำยม	แม่น้ำงาว	2,084,084	605,217	18.846000	99.998730	2558	สถานีเตือนภัย	ใช้งานได้	053-465-403	สถานีหลัก	นายวสันต์ สีสุกุลพาน	088-434-3213	ส่วนอุทกวิทยาที่ 1 เชียงใหม่
592	STN1430	บ้านท่าทุ่งหลวง		ท่าทุ่งหลวง	แม่ทา	ลำพูน	06 แม่น้ำปิง	น้ำแม่กวง	2,036,767	501,050	18.421020	99.009940	2558	สถานีเตือนภัยระดับน้ำ	ใช้งานได้	053-465-403	สถานีหลัก	นายพินณะภรณ์ ตู่ภากา	088-267-4579, 096-959 5811	ส่วนอุทกวิทยาที่ 1 เชียงใหม่
593	STN1433	บ้านแม่ฮ่อม		แม่ฮ่อม	ป่าเย	แม่ฮ่องสอน	01 แม่น้ำสาละวิน	แม่น้ำป่าเยตอนบน	2,138,859	442,209	19.342880	98.449790	2558	สถานีเตือนภัย	ใช้งานได้	053-465-403	สถานีหลัก	นายอินทร ปุฒธรรม	093-139-8150	ส่วนอุทกวิทยาที่ 1 เชียงใหม่
594	STN1436	บ้านปางลุ่ม		แม่ศึก	แม่แจ่ม	เชียงใหม่	06 แม่น้ำปิง	น้ำแม่แจ่มตอนบน	2,078,217	406,768	18.793560	98.115300								

การตรวจสอบความพร้อมสถานีเตือนภัยน้ำหลาก - ดินถล่ม (Early Warning System) 2564

สำนักงานทรัพยากรน้ำภาค 1 จ.ลำปาง

วันที่สำรวจ 5 พฤษภาคม 2564

ลำดับ	สถานี	บ้าน	หมู่	ตำบล	อำเภอ	จังหวัด	ลุ่มน้ำหลัก	ลุ่มน้ำสาขา	UTM_N	UTM_E	lat_y	long_x	ปีงบประมาณ	ประเภทสถานี	สภาพการใช้งาน	เบอร์โทรศัพท์	ประเภทบ้าน	ชื่อผู้รู้	เบอร์ผู้รู้	หมายเหตุ
595	STN1437	บ้านแม่ธา		แม่เงา	แม่แจ่ม	เชียงใหม่	06 แม่น้ำปิง	น้ำแม่แจ่มตอนบน	2,080,563	429,672	18.815660	98.332540	2558	สถานีเตือนภัย	ใช้งานได้	053-465-403	สถานีหลัก	นายสุพรรณ สระอี	093-263-9415	ส่วนอุทกวิทยาที่ 1 เชียงใหม่
596	STN1438	บ้านแม่มุ		แม่เงา	แม่แจ่ม	เชียงใหม่	06 แม่น้ำปิง	น้ำแม่แจ่มตอนบน	2,070,812	436,825	18.727770	98.400740	2558	สถานีเตือนภัย	ใช้งานได้	053-465-403	สถานีหลัก	นายอนุทวีวัฒน์ แสงสีเสียง	090-469-8427	ส่วนอุทกวิทยาที่ 1 เชียงใหม่
597	STN1439	บ้านโนสอย		ปางหมู	เมืองแม่ฮ่องสอน	แม่ฮ่องสอน	01 แม่น้ำสาละวิน	น้ำแม่ปายตอนล่าง	2,143,344	381,756	19.380760	97.874010	2558	สถานีเตือนภัย	ใช้งานได้	053-682-577	สถานีหลัก	นายบุญพัฒน์ คำมัน	082-890-3134	ส่วนอุทกวิทยาที่ 3 แม่ฮ่องสอน
598	STN1440	บ้านห้วยสะแพด		แม่สอย	จอมทอง	เชียงใหม่	06 แม่น้ำปิง	แม่น้ำปิงส่วนที่ 3	2,011,023	468,461	18.188110	98.701760	2558	สถานีเตือนภัย	ใช้งานได้	053-465-403	สถานีหลัก	นายตีบ ชูเลิศเสถียร	093-246-1565	ส่วนอุทกวิทยาที่ 1 เชียงใหม่
599	STN1441	บ้านห้วยพัฒนา		แม่สอย	จอมทอง	เชียงใหม่	06 แม่น้ำปิง	แม่น้ำปิงส่วนที่ 3	2,014,646	466,060	18.220820	98.679000	2558	สถานีเตือนภัย	ใช้งานได้	053-465-403	สถานีหลัก	นายมนตรี ลาพิงค์	081-387-8293	ส่วนอุทกวิทยาที่ 1 เชียงใหม่
600	STN1443	บ้านแม่แสบ		บ้านทับ	แม่แจ่ม	เชียงใหม่	06 แม่น้ำปิง	น้ำแม่แจ่มตอนล่าง	2,019,410	412,091	18.262340	98.168380	2558	สถานีเตือนภัย	ใช้งานได้	053-682-577	สถานีหลัก	นายสมทัย สิริเมธีตระกูล	096-573-4369	ส่วนอุทกวิทยาที่ 3 แม่ฮ่องสอน
601	STN1444	บ้านสบลอง		บ้านทับ	แม่แจ่ม	เชียงใหม่	06 แม่น้ำปิง	น้ำแม่แจ่มตอนล่าง	2,033,942	423,664	18.394120	98.277310	2558	สถานีเตือนภัย	ใช้งานได้	053-465-403	สถานีหลัก	นายณัฐกิตติ์ สารินจา	083-094-0772, 084-503-0586	ส่วนอุทกวิทยาที่ 1 เชียงใหม่
602	STN1445	บ้านนากลาง		แม่ศึก	แม่แจ่ม	เชียงใหม่	06 แม่น้ำปิง	น้ำแม่แจ่มตอนบน	2,073,592	422,140	18.752390	98.261340	2558	สถานีเตือนภัย	ใช้งานได้	053-465-403	สถานีหลัก	นายพัฒนะ ศรีรัตนะคารณ	065-032-5831	ส่วนอุทกวิทยาที่ 1 เชียงใหม่
603	STN1446	บ้านสบแม่สะต๊อบ		แม่ศึก	แม่แจ่ม	เชียงใหม่	06 แม่น้ำปิง	น้ำแม่แจ่มตอนบน	2,067,885	421,010	18.700780	98.250850	2558	สถานีเตือนภัย	ใช้งานได้	053-465-403	สถานีหลัก	นายวีระชัย เอกอัครสกุล	091-304-1654	ส่วนอุทกวิทยาที่ 1 เชียงใหม่
604	STN1447	บ้านกองช้าง		ยางเปียง	อมก๋อย	เชียงใหม่	06 แม่น้ำปิง	น้ำแม่ตื่น	1,960,962	431,842	17.734800	98.357130	2558	สถานีเตือนภัย	ใช้งานได้	053-465-403	สถานีหลัก	นายพรทวี วนาสพรั่ง	081-885-0628	ส่วนอุทกวิทยาที่ 1 เชียงใหม่
605	STN1448	บ้านตีนตก		นาคอเรือ	ฮอด	เชียงใหม่	06 แม่น้ำปิง	แม่น้ำปิงส่วนที่ 3	1,997,418	446,207	18.064700	98.491680	2558	สถานีเตือนภัย	ใช้งานได้	053-465-403	สถานีหลัก	นายวันชัย หล้าสดา	093-279-7783, 097-947-0348	ส่วนอุทกวิทยาที่ 1 เชียงใหม่
606	STN1449	บ้านแม่ทั้ง		ทางดง	ฮอด	เชียงใหม่	06 แม่น้ำปิง	แม่น้ำปิงส่วนที่ 3	2,007,454	458,199	18.155680	98.604790	2558	สถานีเตือนภัย	ใช้งานได้	053-465-403	สถานีหลัก	นายสุวิทย์ สุกันทา	090-463-4530	ส่วนอุทกวิทยาที่ 1 เชียงใหม่
607	STN1450	บ้านแม่จาวใต้		บ้านร้อง	จาว	ลำปาง	08 แม่น้ำยม	แม่น้ำจาว	2,097,794	585,282	18.970810	99.810120	2558	สถานีเตือนภัย	ใช้งานได้	053-465-403	สถานีหลัก	นายวัน อินนา	086-425-0897	ส่วนอุทกวิทยาที่ 1 เชียงใหม่
608	STN1451	บ้านกอรก		จางเหนือ	แม่เมะ	ลำปาง	07 แม่น้ำวัง	น้ำแม่จาง	2,036,175	591,185	18.413710	99.863360	2558	สถานีเตือนภัย	ใช้งานได้	053-465-403	สถานีหลัก	นายสุคร อัครแก้วสืบ	098-784-1664, 061-276-5582	ส่วนอุทกวิทยาที่ 1 เชียงใหม่
609	STN1452	บ้านทาน		จางเหนือ	แม่เมะ	ลำปาง	08 แม่น้ำยม	แม่น้ำจาว	2,040,262	599,792	18.450260	99.945050	2558	สถานีเตือนภัย	ใช้งานได้	053-465-403	สถานีหลัก	นายสุวิทย์ บาลใจ	081-025-8257	ส่วนอุทกวิทยาที่ 1 เชียงใหม่
610	STN1453	บ้านคะแนง		แม่ลาว	เชียงคำ	พะเยา	02 แม่น้ำโขง	แม่ลาว	2,148,962	654,342	19.429060	100.470120	2558	สถานีเตือนภัย	ใช้งานได้	053-166-766	สถานีหลัก	นายอินคำ ไชยวารินทร์	092-379-3855	ส่วนอุทกวิทยาที่ 2 เชียงราย
611	STN1454	บ้านแม่กาห้วยเคียน		แม่กา	เมืองพะเยา	พะเยา	02 แม่น้ำโขง	แม่น้ำอิงตอนกลาง	2,105,981	597,811	19.044240	99.929540	2558	สถานีเตือนภัย	ใช้งานได้	053-166-766	สถานีหลัก	นางสาวมาริษา สีสองสม	093-780-2991	ส่วนอุทกวิทยาที่ 2 เชียงราย
612	STN1455	บ้านห้วยคอกหมู		นาปรัง	ปง	พะเยา	08 แม่น้ำยม	แม่น้ำยมตอนบน	2,125,205	631,932	19.216020	100.255060	2558	สถานีเตือนภัย	ใช้งานได้	053-166-766	สถานีหลัก	นายอภิสิทธิ์ เลิศฤทธิ์ปัญญากุล	084-740-0451	ส่วนอุทกวิทยาที่ 2 เชียงราย
613	STN1456	บ้านไคร้		ดักเต่า	เทิง	เชียงราย	02 แม่น้ำโขง	แม่ลาว	2,181,585	635,755	19.727820	100.294160	2558	สถานีเตือนภัย	ใช้งานได้	053-166-766	สถานีหลัก	นายศักดิ์ หินนก	083-156-6044	ส่วนอุทกวิทยาที่ 2 เชียงราย
614	STN1457	บ้านผาสด		หวาง	เทิง	เชียงราย	02 แม่น้ำโขง	แม่ลาว	2,173,277	636,210	19.650060	100.299200	2558	สถานีเตือนภัย	ใช้งานได้	053-166-766	สถานีหลัก	นายสำราญ จันทร์มา	093-218-1866	ส่วนอุทกวิทยาที่ 2 เชียงราย
615	STN1458	บ้านหัวดง		หวาง	เทิง	เชียงราย	02 แม่น้ำโขง	แม่ลาว	2,176,497	632,925	19.679370	100.268100	2558	สถานีเตือนภัย	ใช้งานได้	053-166-766	สถานีหลัก	นายผดุง แสนคำรัก	097-991-5401	ส่วนอุทกวิทยาที่ 2 เชียงราย
616	STN1459	บ้านค้อยช้างใน		ค้อยช้าง	เมืองเชียงราย	เชียงราย	03 แม่น้ำกก	น้ำแม่กตตอนล่าง	2,202,149	577,206	19.914140	99.737660	2558	สถานีเตือนภัย	ใช้งานได้	053-166-766	สถานีหลัก	นายบุญเลิศ นุ่มวงศ์	089-997-7882	ส่วนอุทกวิทยาที่ 2 เชียงราย
617	STN1460	บ้านผาลัง		ห้วยชมพู	เมืองเชียงราย	เชียงราย	03 แม่น้ำกก	น้ำแม่กตตอนล่าง	2,203,709	559,581	19.928850	99.569320	2558	สถานีเตือนภัย	ใช้งานได้	053-166-766	สถานีหลัก	นายดอนชิง พงษ์มโน	089-784-2704	ส่วนอุทกวิทยาที่ 2 เชียงราย
618	STN1461	บ้านขุนสรวย		วาวี	แม่สรวย	เชียงราย	03 แม่น้ำกก	น้ำแม่สรวย	2,199,503	542,792	19.891290	99.408800	2558	สถานีเตือนภัย	ใช้งานได้	053-166-766	สถานีหลัก	นายสุวรรณี อยู่เป๊ะ	063-574-2139	ส่วนอุทกวิทยาที่ 2 เชียงราย
619	STN1462	บ้านแม่โงะ		วาวี	แม่สรวย	เชียงราย	03 แม่น้ำกก	น้ำแม่สรวย	2,206,219	547,727	19.951860	99.456120	2558	สถานีเตือนภัย	ใช้งานได้	053-166-766	สถานีหลัก	นายบุญทอง ชัยผ่าน	085-627-3065	ส่วนอุทกวิทยาที่ 2 เชียงราย
620	STN1463	บ้านขุนยวม		ขุนยวม	แม่ฮ่องสอน	แม่ฮ่องสอน	01 แม่น้ำสาละวิน	แม่น้ำยวมตอนบน	2,081,022	387,777	18.817960	97.934950	2558	สถานีเตือนภัย	ใช้งานได้	053-682-577	สถานีหลัก	นายสวาท กัณฑ์	086-180-2289	ส่วนอุทกวิทยาที่ 3 แม่ฮ่องสอน
621	STN1464	บ้านปะตูเมือง		แม่เงา	ขุนยวม	แม่ฮ่องสอน	01 แม่น้ำสาละวิน	แม่น้ำยวมตอนบน	2,080,089	378,679	18.809020	97.848670	2558	สถานีเตือนภัย	ใช้งานได้	053-682-577	สถานีหลัก	จ.ส.อ.สมบุรณ์ มหาวิน	084-371-8908	ส่วนอุทกวิทยาที่ 3 แม่ฮ่องสอน
622	STN1465	บ้านหลวง		แม่เงา	ขุนยวม	แม่ฮ่องสอน	01 แม่น้ำสาละวิน	แม่น้ำยวมตอนบน	2,079,198	383,983	18.801270	97.899050	2558	สถานีเตือนภัย	ใช้งานได้	053-682-577	สถานีหลัก	นางสารรัตน์ เนื่อนวลจันทร์	084-807-4883	ส่วนอุทกวิทยาที่ 3 แม่ฮ่องสอน
623	STN1467	บ้านทุ่งรังทอง		แม่ลาน้อย	แม่ลาน้อย	แม่ฮ่องสอน	01 แม่น้ำสาละวิน	แม่น้ำยวมตอนล่าง	2,027,924	385,933	18.338040	97.920480	2558	สถานีเตือนภัย	ใช้งานได้	053-682-577	สถานีหลัก	นายยุทธนา จีราคม	097-930-1400	ส่วนอุทกวิทยาที่ 3 แม่ฮ่องสอน
624	STN1469	บ้านท่าปูน		ย่านรี	สามเงา	ตาก	06 แม่น้ำปิง	แม่น้ำปิงส่วนที่ 4	1,905,909	502,271	17.238220	99.021360	2558	สถานีเตือนภัย	ใช้งานได้	053-682-577	สถานีหลัก	นายสง่า มูลดี	087-842-7187	ส่วนอุทกวิทยาที่ 3 แม่ฮ่องสอน
625	STN1498	บ้านดอนทราย		ออนเหนือ	แม่ออน	เชียงใหม่	06 แม่น้ำปิง	น้ำแม่กวง	2,076,864	527,389	18.783240	99.259890	2558	สถานีเตือนภัยระดับน้ำ	ใช้งานได้	053-465-403	สถานีหลัก	นางทองสาย ไชยวงศ์	083-569-7924	ส่วนอุทกวิทยาที่ 1 เชียงใหม่
626	STN1511	บ้านทุ่งจ้อ		ป่าแป๋	แม่แตง	เชียงใหม่	06 แม่น้ำปิง	น้ำแม่แตง	2,117,366	462,174	19.149120	98.640290	2558	สถานีเตือนภัย	ใช้งานได้	053-465-403	สถานีหลัก	นายสุชาติ บุญวิริยะไพศาล	061-287-9836, 063-962-3352	ส่วนอุทกวิทยาที่ 1 เชียงใหม่
627	STN1512	บ้านห้วยสำน		สันทราย	พร้าว	เชียงใหม่	06 แม่น้ำปิง	น้ำแม่จิด	2,149,874	517,952	19.443180	99.171020	2558	สถานีเตือนภัย	ใช้งานได้	053-465-403	สถานีหลัก	นายบุญทา ยะคำป้อ	084-807-1096	ส่วนอุทกวิทยาที่ 1 เชียงใหม่
628	STN1515	บ้านม่วงเครือ		เปียงหลวง	เวียงแหง	เชียงใหม่	06 แม่น้ำปิง	น้ำแม่แตง	2,172,443	462,538	19.646860	98.642660	2558	สถานีเตือนภัย	ใช้งานได้	053-465-403	สถานีหลัก	นายอินแก้ว กัณธิยา	061-303-2099	ส่วนอุทกวิทยาที่ 1 เชียงใหม่
629	STN1518	บ้านดอนชัย		เมืองปาน	เมืองปาน	ลำปาง	07 แม่น้ำวัง	น้ำแม่สวาง	2,080,937	548,372	18.819670	99.459100	2558	สถานีเตือนภัย	ใช้งานได้	053-465-403	สถานีหลัก	น.ส.เพ็ญศรี กุณา	086-187-6481	ส่วนอุทกวิทยาที่ 1 เชียงใหม่
630	STN1519	บ้านแม่หลวง		นาสัก	แม่เมะ	ลำปาง	07 แม่น้ำวัง	น้ำแม่จาง	2,025,710	591,895	18.319110	99.869610	2558	สถานีเตือนภัย	ใช้งานได้	053-465-403	สถานีหลัก	นายศรีมา แก้วรวม	085-714-9871, 093-991-8374	ส่วนอุทกวิทยาที่ 1 เชียงใหม่
631	STN1522	บ้านหนองบัวคำ		เมืองชัย	พญาเม็งราย	เชียงราย	02 แม่น้ำโขง	น้ำแม่จาง	2,199,906	622,923	19.891520	100.174250	2558	สถานีเตือนภัย	ใช้งานได้	053-166-766	สถานีหลัก	นายสังจา แก้วธานี	088-160-0231	ส่วนอุทกวิทยาที่ 2 เชียงราย
632	STN1529	บ้านป่าแป๋		ป่าพูล	บ้านโฮ้ง	ลำปาง	06 แม่น้ำปิง	น้ำแม่ลี	18.185590	98.789320	18.185590	98.789320	2558	สถานีเตือนภัย	ใช้งานได้	053-166-766	สถานีหลัก	นายปิยวิฑู บุญเป็ง	084-958-9781, 089-501-9638	ส่วนอุทกวิทยาที่ 1 เชียงใหม่
633	STN1534	บ้านท่าฟ้าเหนือ		สระ	เชียงม่วน	พะเยา	08 แม่น้ำยม	แม่น้ำยมตอนบน	2,103,098	635,507	19.016040	100.287520	2558	สถานีเตือนภัยระดับน้ำ	ใช้งานได้	053-166-766	สถานีหลัก	นายปิ่น มูลศรี	087-186-9835	ส่วนอุทกวิทยาที่ 2 เชียงราย
634	STN1535	บ้านท่าทุ่งไผ่		ท่าปลาตุ๊ก	แม่ทา	ลำปาง	06 แม่น้ำปิง	น้ำแม่กวง	2,048,630	524,725	18.528100	99.234260	2558	สถานีเตือนภัยระดับน้ำ	ใช้งานได้	053-465-403	สถานีหลัก	นายอนันต์ศักดิ์ สุยใหญ่	081-951-4019	ส่วนอุทกวิทยาที่ 1 เชียงใหม่
635	STN1538	บ้านแม่เงา		แม่เงา	แม่แจ่ม	เชียงใหม่	06 แม่น้ำปิง	น้ำแม่แจ่มตอนบน	2,066,028	434,205	18.684450	98.376050	2558	สถานีเตือนภัยระดับน้ำ	ใช้งานได้	053-465-403	สถานีหลัก	นายอุ้นใจ หนักแน่น	087-184-3143	ส่วนอุทกวิทยาที่ 1 เชียงใหม่
636	STN1540	บ้านดอยเต่าใต้		ดอยเต่า	ดอยเต่า	เชียงใหม่	06 แม่น้ำปิง	น้ำแม่หาด	1,978,046	471,367	17.890090	98.729690	2558	สถานีเตือนภัยระดับน้ำ	ใช้งานได้	053-465-403	สถานีหลัก	นายอรุณ รอดสัมฤทธิ์	086-187-0086, 088-478-2787	ส่วนอุทกวิทยาที่ 1 เชียงใหม่
637	STN1543	บ้านผาละปี		แม่ศึก	แม่แจ่ม	เชียงใหม่	06 แม่น้ำปิง	น้ำแม่แจ่มตอนบน	2,079,184	418,939	18.802810	98.230740	2558	สถานีเตือนภัย	ใช้งานได้	053-465-403	สถานีหลัก	นายณรงค์ ดำรงเกียรติพินา	082-193-7889	ส่วนอุทกวิทยาที่ 1 เชียงใหม่
638	STN1544	บ้านนาอ่อง		แม่ศึก	แม่แจ่ม	เชียงใหม่	06 แม่น้ำปิง	น้ำแม่แจ่มตอนบน	2,065,704	430,324	18.681400	98.339250	2558	สถานีเตือนภัยระดับน้ำ	ใช้งานได้	053-465-403	สถานีหลัก	นายเพชร คำมูล	084-488-9524	ส่วนอุทกวิทยาที่ 1 เชียงใหม่
639	STN1547	บ้านขุนแม่รวม		แจ่มหลวง	กัลยาณิวัฒนา	เชียงใหม่	06 แม่น้ำปิง	น้ำแม่แจ่มตอนบน	2,091,693	415,486	18.915710	98.197440	2558	สถานีเตือนภัย	ใช้งานได้	053-465-403	สถานีหลัก	นายธีรภัทร เลิศคำเนิน	065-473-4065 (เบอร์เมีย)	ส่วนอุทกวิทยาที่ 1 เชียงใหม่
640	STN1551	บ้านริมอ้ง		เวียง	เทิง	เชียงราย	02 แม่น้ำโขง	แม่น้ำอิงตอนกลาง	2,169,161	624,255	19.613660	100.184920	2558	สถานีเตือนภัยระดับน้ำ	ใช้งานได้	053-166-766	สถานีหลัก	นายคงศักดิ์ ศิริใจ	091-478-5104	ส่วนอุทกวิทยาที่ 2 เชียงราย
641	STN1552	บ้านแก่งหิน		วังประจวบ	เมืองตาก	ตาก	06 แม่น้ำปิง	คลองแม่ระกา	1,868,123	535,689	16.896380	99.335100	2558	สถานีเตือนภัยระดับน้ำ	ใช้งานได้	053-682-577	สถานีหลัก	นายสุทธิณัฐพงษ์ พิทักษ์อยู่	087-209-6671	ส่วนอุทกวิทยาที่ 3 แม่ฮ่องสอน
642	STN1556	บ้านห้วยลาว		ป่าอ้อดอนชัย	เมืองเชียงราย	เชียงราย	03 แม่น้ำกก	น้ำแม่ลาว	2,190,541	579,367	19.822080	99.766270	2558	สถานีเตือนภัยระดับน้ำ	ใช้งานได้	053-166-766	สถานีหลัก	นายวิวัฒนา อธิยะสุกรม	086-753-3706	ส่วนอุทกวิทยาที่ 2 เชียงราย
643	STN1557	บ้านใหม่ปางเดิม		บ้านภาค	แม่วัง	เชียงใหม่	06 แม่น้ำปิง	น้ำแม่จาง	2,058,224	475,479	18.614810	98.767550	2558	สถานีเตือนภัยระดับน้ำ	ใช้งานได้	053-465-403	สถานีหลัก	นายพิชญ์ ปัญญามงคล	089-556-1840	ส่วนอุทกวิทยาที่ 1 เชียงใหม่
644	STN1669	บ้านทุ่งหลุก	9	เชียงดาว	เชียงดาว	เชียงใหม่	06 แม่น้ำปิง	0602. แม่น้ำปิงตอนบน	2,139,317	503,681	19.347847	99.035047	2563	สถานีเตือนภัย	ใช้งานได้	053-465-403	สถานีหลัก	นางสาวเดือน ลุมเมือง	088-780-5198	ส่วนอุทกวิทยาที่ 1 เชียงใหม่
645	STN1670	บ้านดอยปู่	11	สุเทพ	เมืองเชียงใหม่	เชียงใหม่	06 แม่น้ำปิง	0605. แม่น้ำปิงส่วนที่ 2	2,080,540	487,725	18.816610	98.883500	2563	สถานีเตือนภัย	ใช้งานได้	053-465-403	สถานีหลัก	นายยุทธชัย แซ่ลี	081-035-1576	ส่วนอุทกวิทยาที่ 1 เชียงใหม่
646	STN1671	บ้านแม่หลวงหลวง	3	สบโขง	อมก๋อย	เชียงใหม่	01. แม่น้ำสาละวิน	0113. น้ำแม่เงา	1,957,000	419,572	17.686657	98.252978	2563	สถานีเตือนภัย	ใช้งานได้	053-465-403	สถานีหลัก	นายพีรวิชญ์ ระวังงู	095-810-1422	ส่วนอุทกวิทยาที่ 1 เชียงใหม่
647	STN1672	บ้านห้วยน้ำใส		สบเมย	สบเมย	แม่ฮ่องสอน	01. แม่น้ำสาละวิน	0118. แม่น้ำยวมตอนล่าง			17.866228	97.845028					สถานีหลัก	นายพร		

การตรวจสอบความพร้อมสถานีตรวจวัดสภาพน้ำทางไกลอัตโนมัติ (โทรมาตร) 2564

สำนักงานทรัพยากรน้ำภาค 1 จ.ลำปาง

วันที่สำรวจ 5 พฤษภาคม 2564

ลำดับ	ชื่อสถานี	รหัสสถานี	ปีที่ก่อสร้าง	ข้อมูลที่ตรวจวัด			หมู่บ้าน	ตำบล	อำเภอ	จังหวัด	ลุ่มน้ำหลัก	รหัสลุ่มน้ำหลัก	Zone	UTM (N)	UTM (E)	lat_y	long_x	สภาพการใช้งาน (ได้/ไม่ได้)			ผู้สำรวจ		ผู้ดูแล		เบอร์ติดต่อ	หมายเหตุ
				ฝน	ระดับน้ำ	รูปภาพ/วิดีโอ												ฝน	ระดับน้ำ	รูปภาพ/วิดีโอ	ชื่อ	ตำแหน่ง	ชื่อ	ตำแหน่ง		
1	แม่น้ำปิงที่บ้านสบอ้อ	060109T		/			แม่ทะ	เชียงดาว	เชียงใหม่	ปิง	06	47N	2,134,304	495,927	19.302558	98.961242	/	/	ว่าที่ร้อยโทสายรุ้ง กลุ่นเขียว	นักอุทกวิทยาชำนาญการพิเศษ					รอการตรวจรับ	
2	น้ำแม่จืดที่บ้านปงบัวบาน	060305T		/			แม่ปิง	พร้าว	เชียงใหม่	ปิง	06	47N	2,127,283	518,970	19.239017	99.180501	/	/	ว่าที่ร้อยโทสายรุ้ง กลุ่นเขียว	นักอุทกวิทยาชำนาญการพิเศษ					รอการตรวจรับ	
3	น้ำแม่แจ่มที่บ้านทัพ	061206T	/	/		ท่าผา	แม่แจ่ม	เชียงใหม่	ปิง	06	47N	2,043,587	433,579	18.498512	98.361918	/	/	ว่าที่ร้อยโทสายรุ้ง กลุ่นเขียว	นักอุทกวิทยาชำนาญการพิเศษ	นายกำพล โสภณะ			089-9997555			
4	น้ำแม่กวังที่ลำพูน	060709T		/		เวียงยอง	เมืองลำพูน	ลำพูน	ปิง	06	47N	2,054,634	501,821	18.582517	99.017269	/	/	ว่าที่ร้อยโทสายรุ้ง กลุ่นเขียว	นักอุทกวิทยาชำนาญการพิเศษ	นายกิตติศักดิ์ ทองวรรณ			098-7627194			
5	น้ำแม่สีที่ อ.สี	060905T		/		สี	สี	ลำพูน	ปิง	06	47N	1,968,654	495,055	17.805386	98.953344	/	/	ว่าที่ร้อยโทสายรุ้ง กลุ่นเขียว	นักอุทกวิทยาชำนาญการพิเศษ	นายวินัย มูลกันทา			080-0326595			
6	น้ำแม่ตันที่บ้านค้อย	061503T	/	/		ยางเปียง	อมก๋อย	เชียงใหม่	ปิง	06	47N	1,966,561	433,479	17.785464	98.372404	/	/	ว่าที่ร้อยโทสายรุ้ง กลุ่นเขียว	นักอุทกวิทยาชำนาญการพิเศษ	นายชูชาติ ชินประหัตฐ์			082-8858684			
7	น้ำแม่หาดที่บ้านโป่งทุ่ง	061401T		/		โป่งทุ่ง	ดอยเต่า	เชียงใหม่	ปิง	06	47N	1,973,726	473,175	17.851079	98.746825	/	/	ว่าที่ร้อยโทสายรุ้ง กลุ่นเขียว	นักอุทกวิทยาชำนาญการพิเศษ	นายวิวัฒน์ หล้าโอง			081-0458106			
8	คลองแม่ระกาที่บ้านวังจะโอน	061901T		/		ท่าไม้	พารณกระต่าย	กำแพงเพชร	ปิง	06	47N	1,846,811	546,440	16.703998	99.435739	/	/	นายทนงศักดิ์ นิรากรณ์	เจ้าพนักงานอุทกวิทยาอาวุโส							
9	ห้วยแม่ท้อที่อำเภอเมืองตาก	061701T		/		แม่ท้อ	เมืองตาก	ตาก	ปิง	06	47N	1,864,547	512,145	16.864307	99.114038	/	/	นายทนงศักดิ์ นิรากรณ์	เจ้าพนักงานอุทกวิทยาอาวุโส							
10	คลองวังเจ้าที่บ้านคลองลึก	061801T		/		เชียงทอง	วังเจ้า	ตาก	ปิง	06	47N	1,836,759	526,269	16.612999	99.246298	/	/	นายทนงศักดิ์ นิรากรณ์	เจ้าพนักงานอุทกวิทยาอาวุโส							
11	คลองสวนหมากที่บ้านน้ำไทรง	062001T		/		คลองแม่ลาย	เมืองกำแพงเพชร	กำแพงเพชร	ปิง	06	47N	1,819,660	548,604	16.457442	99.456046	/	/	นายทนงศักดิ์ นิรากรณ์	เจ้าพนักงานอุทกวิทยาอาวุโส							
12	สถานีโรงเรียนบ้านโป่งน้ำร้อน	062002T		/		โป่งน้ำร้อน	คลองลาน	กำแพงเพชร	ปิง	06	47N	1,806,207	531,878	16.336738	99.298454	/	/	นายทนงศักดิ์ นิรากรณ์	เจ้าพนักงานอุทกวิทยาอาวุโส							
13	สถานีโรงเรียนวัดอัมมิ่ง	060813T		/		อัมมิ่ง	ละม้าย	เชียงใหม่	ปิง	06	47N	2,099,362	455,128	18.986260	98.573702	/	/	ว่าที่ร้อยโทสายรุ้ง กลุ่นเขียว	นักอุทกวิทยาชำนาญการพิเศษ	นางสร้อยมาลี อารินทร์			087-1913735			
14	สถานีโรงเรียนแม่ตะเคียน	060710T		/		แม่ทาเหนือ	แม่ออน	เชียงใหม่	ปิง	06	47N	2,070,891	531,918	18.729199	99.302770	/	/	ว่าที่ร้อยโทสายรุ้ง กลุ่นเขียว	นักอุทกวิทยาชำนาญการพิเศษ					รอการตรวจรับ		
15	สถานีโรงเรียนบ้านนาทราย	060606T		/		นาทราย	สี	ลำพูน	ปิง	06	47N	1,956,051	498,356	17.691466	98.984493	/	/	ว่าที่ร้อยโทสายรุ้ง กลุ่นเขียว	นักอุทกวิทยาชำนาญการพิเศษ	นายประสิทธิ์ พรหมมา			090-2209805			
16	สถานีโรงเรียนบ้านหนองกระทุ่ม	061902T		/		โป่งแดง	เมือง	ตาก	ปิง	06	47N	1,897,262	527,323	17.159900	99.256911	/	/	นายทนงศักดิ์ นิรากรณ์	เจ้าพนักงานอุทกวิทยาอาวุโส							
17	แม่น้ำปิงที่บ้านบางแก้ว	060110T		/	/	บางแก้ว	บรรพตพิสัย	นครสวรรค์	ปิง	06	47N	1,769,210	592,645	16.000744	99.866905	/	/	นายทนงศักดิ์ นิรากรณ์	เจ้าพนักงานอุทกวิทยาอาวุโส							
18	แม่น้ำปิงที่บ้านปากร่องห้วยซี	060111T		/	/	ตากออก	บ้านตาก	ตาก	ปิง	06	47N	1,881,829	509,000	17.020186	99.082785	/	/	นายทนงศักดิ์ นิรากรณ์	เจ้าพนักงานอุทกวิทยาอาวุโส							
19	สถานี รพ.สศ.บ้านแอ่นจิตสรร	061103T		/		บ้านแอ่น	ดอยเต่า	เชียงใหม่	ปิง	06	47N	1,995,990	461,487	18.052122	98.636093	/	/	ว่าที่ร้อยโทสายรุ้ง กลุ่นเขียว	นักอุทกวิทยาชำนาญการพิเศษ	นางโสภา จ๊ะเขียว			086-1158087			
20	น้ำแม่ชานที่บ้านท่าโป่ง	060814T		/	/	บ้านแม่	สันป่าตอง	เชียงใหม่	ปิง	06	47N	2,061,478	481,314	18.644294	98.822844	/	/	ว่าที่ร้อยโทสายรุ้ง กลุ่นเขียว	นักอุทกวิทยาชำนาญการพิเศษ	นายตะวัน ฝันมูล			083-4710566			
21	สถานีโรงเรียนวัดห้วยแก้ว	060711T		/		ห้วยแก้ว	แม่ออน	เชียงใหม่	ปิง	06	47N	2,085,336	529,176	18.859785	99.276971	/	/	ว่าที่ร้อยโทสายรุ้ง กลุ่นเขียว	นักอุทกวิทยาชำนาญการพิเศษ					รอการตรวจรับ		
22	สถานีโรงเรียนบ้านปางแม่ลอบ	060907T		/		ท่าแม่ลอบ	แม่ทา	ลำพูน	ปิง	06	47N	2,019,601	493,577	18.265860	98.939231	/	/	ว่าที่ร้อยโทสายรุ้ง กลุ่นเขียว	นักอุทกวิทยาชำนาญการพิเศษ	นายอุตร ทะสุใจ			084-3687984			
23	สถานีโรงเรียนบ้านทุ่งข้าวพวง	060205T		/		ทุ่งข้าวพวง	เชียงดาว	เชียงใหม่	ปิง	06	47N	2,162,223	495,499	19.554850	98.957090	/	/	ว่าที่ร้อยโทสายรุ้ง กลุ่นเขียว	นักอุทกวิทยาชำนาญการพิเศษ	นายศุภชัย ปัญญา			098-1467710			
24	สถานีโรงเรียนพร้าวบุพผา	060306T		/		เวียง	พร้าว	เชียงใหม่	ปิง	06	47N	2,143,374	524,281	19.384371	99.231234	/	/	ว่าที่ร้อยโทสายรุ้ง กลุ่นเขียว	นักอุทกวิทยาชำนาญการพิเศษ	นายสุวิทย์ เพียรรักษ์			099-3673588			
25	สถานีโรงเรียนบ้านแม่เงา	061207T		/		แม่เงา	แม่แจ่ม	เชียงใหม่	ปิง	06	47N	2,066,509	434,386	18.688807	98.377744	/	/	ว่าที่ร้อยโทสายรุ้ง กลุ่นเขียว	นักอุทกวิทยาชำนาญการพิเศษ	นายสุบิน อินทร			087-1836457			
26	แม่น้ำวังที่ อ.วังเหนือ	070110T		/		วังเหนือ	วังเหนือ	ลำปาง	วัง	07	47N	2,116,927	565,393	19.144459	99.621857	/	/	ว่าที่ร้อยโทสายรุ้ง กลุ่นเขียว	นักอุทกวิทยาชำนาญการพิเศษ					รอการตรวจรับ		
27	น้ำแม่สอยที่บ้านหนองกอก	070304T		/		แม่สอก	แจ้ห่ม	ลำปาง	วัง	07	47N	2,084,242	559,451	18.849254	99.564360	/	/	ว่าที่ร้อยโทสายรุ้ง กลุ่นเขียว	นักอุทกวิทยาชำนาญการพิเศษ					รอการตรวจรับ		
28	แม่น้ำวังที่บ้านบุญภาค	070112T		/	/	บุญภาคพัฒนา	เมืองลำปาง	ลำปาง	วัง	07	47N	2,043,775	566,461	18.483080	99.629960	/	/	ว่าที่ร้อยโทสายรุ้ง กลุ่นเขียว	นักอุทกวิทยาชำนาญการพิเศษ	นายบุญธรรม ตุ๊กโท			089-5193822			
29	แม่น้ำวังที่บ้านปางชัย	070114T		/		บุญภาคพัฒนา	เมืองลำปาง	ลำปาง	วัง	07	47N	2,033,599	562,809	18.391470	99.594633	/	/	ว่าที่ร้อยโทสายรุ้ง กลุ่นเขียว	นักอุทกวิทยาชำนาญการพิเศษ					รอการตรวจรับ		
30	แม่น้ำวังที่ จ.ลำปาง	070113T		/		เวียงเหนือ	เมืองลำปาง	ลำปาง	วัง	07	47N	2,022,385	550,056	18.291054	99.473514	/	/	ว่าที่ร้อยโทสายรุ้ง กลุ่นเขียว	นักอุทกวิทยาชำนาญการพิเศษ	นางจันทร์แก้ว โยธา			096-6860058			
31	แม่น้ำวังที่บ้านแม่เตี้ยะ	070116T		/		แม่เตี้ยะ	เถิน	ลำปาง	วัง	07	47N	1,967,757	527,893	17.797110	99.263199	/	/	ว่าที่ร้อยโทสายรุ้ง กลุ่นเขียว	นักอุทกวิทยาชำนาญการพิเศษ	นายบรรพต นาคอัน			081-1684905			
32	แม่น้ำวังที่บ้านต้นธง (เทศบาลแม่ป๋)	070117T		/		แม่ป๋	แม่พริก	ลำปาง	วัง	07	47N	1,936,053	517,000	17.510644	99.160157	/	/	ว่าที่ร้อยโทสายรุ้ง กลุ่นเขียว	นักอุทกวิทยาชำนาญการพิเศษ					รอการตรวจรับ		
33	แม่น้ำวังที่บ้านแม่สลิด	070118T		/		แม่สลิด	บ้านตาก	ตาก	วัง	07	47N	1,894,997	510,861	17.139580	99.102124	/	/	นายทนงศักดิ์ นิรากรณ์	เจ้าพนักงานอุทกวิทยาอาวุโส							
34	สถานีศูนย์พัฒนาเด็กเล็กตำบลวังแก้ว	070203T		/		วังแก้ว	วังเหนือ	ลำปาง	วัง	07	47N	2,130,569	566,984	19.267680	99.637444	/	/	ว่าที่ร้อยโทสายรุ้ง กลุ่นเขียว	นักอุทกวิทยาชำนาญการพิเศษ	นางสาวคณินจิร ศิริเมือง			093-1323480			
35	สถานีโรงเรียนสบจางวิทยา	070603T		/		นาสัก	แม่เมะ	ลำปาง	วัง	07	47N	2,032,040	588,343	18.376466	99.836272	/	/	ว่าที่ร้อยโทสายรุ้ง กลุ่นเขียว	นักอุทกวิทยาชำนาญการพิเศษ	นายสิงห์ การินวงศ์			080-6797985			
36	สถานีบ้านแม่ต๋อน้อย	070501T		/		เวียงตาล	ห้างฉัตร	ลำปาง	วัง	07	47N	2,035,464	527,490	18.409072	99.260284	/	/	ว่าที่ร้อยโทสายรุ้ง กลุ่นเขียว	นักอุทกวิทยาชำนาญการพิเศษ	นางจินตนา แสนแก้วอินทวงศ์			087-8009077			
37	สถานี รพ.สศ.บ้านท่ามะกวน	070801T		/		แม่ปะ	เถิน	ลำปาง	วัง	07	47N	1,954,578	532,771	17.677908	99.309008	/	/	ว่าที่ร้อยโทสายรุ้ง กลุ่นเขียว	นักอุทกวิทยาชำนาญการพิเศษ	นางสาวมะลิวรรณ จันดีอุดม			084-7741996			
38	สถานีโรงเรียนบ้านแม่พริกบน	070802T		/		แม่พริก	แม่พริก	ลำปาง	วัง	07	47N	1,931,882	509,343	17.472984	99.087994	/	/	ว่าที่ร้อยโทสายรุ้ง กลุ่นเขียว	นักอุทกวิทยาชำนาญการพิเศษ	นางแสงเวียง แก้วทองศรี			063-7702411			
39	เทศบาลตำบลเสริมชัย	070704T		/		เสริมชัย	เสริมงาม	ลำปาง	วัง	07	47N	1,990,846	518,089	18.005895	99.170876	/	/	ว่าที่ร้อยโทสายรุ้ง กลุ่นเขียว	นักอุทกวิทยาชำนาญการพิเศษ	นายศักดิ์กรินทร์ แก้วลังกา			082-1806830			
40	น้ำแม่จางที่บ้านแม่อุใหม่โขมจกล	070604T		/		หัวเสือ	แม่ทะ	ลำปาง	วัง	07	47N	2,011,245	571,885	18.189167	99.679853	/	/	ว่าที่ร้อยโทสายรุ้ง กลุ่นเขียว	นักอุทกวิทยาชำนาญการพิเศษ					รอการตรวจรับ		
41	สถานีโรงเรียนเมืองปานวิทยา	070305T		/		เมืองปาน	เมืองปาน	ลำปาง	วัง	07	47N	2,075,182	552,779	18.767547	99.500767	/	/	ว่าที่ร้อยโทสายรุ้ง กลุ่นเขียว	นักอุทกวิทยาชำนาญการพิเศษ	นางสาววีณา หน่อแก้ว			098-8120164			
42	แม่น้ำวังที่บ้านแป้นโป่งชัย	070111T		/	/	บ้านเสา	แจ้ห่ม	ลำปาง	วัง	07	47N	2,064,369	558,358	18.669688	99.553391	/	/	ว่าที่ร้อยโทสายรุ้ง กลุ่นเขียว	นักอุทกวิทยาชำนาญการพิเศษ					รอการตรวจรับ		
43	น้ำแม่คู้ที่บ้านแค	070403T		/		บ้านเป่า	เมืองลำปาง	ลำปาง	วัง	07	47N	2,032,124	546,842	18.378552	99.443441	/	/	ว่าที่ร้อยโทสายรุ้ง กลุ่นเขียว	นักอุทกวิทยาชำนาญการพิเศษ					รอการตรวจรับ		
44	น้ำแม่คำที่บ้านนาบอน	070703T		/		ทุ่งงาม	เสริมงาม	ลำปาง	วัง	07	47N	1,997,700	526,773	18.067764	99.253009	/	/	ว่าที่ร้อยโทสายรุ้ง กลุ่นเขียว	นักอุทกวิทยาชำนาญการพิเศษ					รอการตรวจรับ		
45	แม่น้ำวังที่บ้านอ้อ	070115T		/		แม่กัวะ	สบปราบ	ลำปาง	วัง	07	47N	1,984,092	536,568	17.944625	99.345329	/	/	ว่าที่ร้อยโทสายรุ้ง กลุ่นเขียว	นักอุทกวิทยาชำนาญการพิเศษ	นายมานพ คำเสน			063-4039294			
46	โรงเรียนไชยปราการ	TC030226	2564	/		หนองบัว	ไชยปราการ	เชียงใหม่	กก	03	47	514,608	2,181,027	19.724733	99.139405											
47	สะพานบ้านสบมาว	TC030227	2564	/		เวียง	ฝาง	เชียงใหม่	กก	03	47	522,452	2,200,825	19.903571	99.214507											
48	สะพานมิตรภาพแม่น้ำว้าง-ท่าดอน	TC030113	2564	/		แม่น้ำว้าง	แม่ฮาด	เชียงใหม่	กก	03	47	542,589	2,217,026	20.049635	99.407262											
49	สะพานพ่อนมิ่งรามหาราช	TC030114	2564	/		แม่ยาว	เมืองเชียงราย	เชียงราย	กก	03	47	580,846	2,204,053	19.931189	99.772518											
50	สะพานบ้านสันมะเค็ด	TC030317	2																							

การตรวจสอบความพร้อมสถานที่ตรวจวัดสภาพน้ำทางไกลอัตโนมัติ (โทรมาตร) 2564

สำนักงานทรัพยากรน้ำภาค 1 จ.ลำปาง

วันที่สำรวจ 5 พฤษภาคม 2564

ลำดับ	ชื่อสถานี	รหัสสถานี	ปีที่ก่อสร้าง	ข้อมูลที่ตรวจวัด			หมู่บ้าน	ตำบล	อำเภอ	จังหวัด	ลุ่มน้ำหลัก	รหัสลุ่มน้ำหลัก	Zone	UTM (N)	UTM (E)	lat_y	long_x	สภาพการใช้งาน (ได้/ไม่ได้)			ผู้สำรวจ		ผู้ดูแล		เบอร์ติดต่อ	หมายเหตุ	
				ฝน	ระดับน้ำ	รูปภาพ/วิดีโอ												ฝน	ระดับน้ำ	รูปภาพ/วิดีโอ	ชื่อ	ตำแหน่ง	ชื่อ	ตำแหน่ง			
62	สะพานบ้านผาสำราญ	TC010508	2564	/	/	/		เมืองปาน	ป่าเย้	แม่ฮ่องสอน	สาละวิน	01	47	429,662	2,125,629	19.222927	98.330820										
63	สะพานข้ามคลองแม่กลาง	TC010509	2564	/	/	/		ป่างิ้ว	ป่างิ้ว	แม่ฮ่องสอน	สาละวิน	01	47	421,004	2,158,429	19.519004	98.247093										
64	สะพานบ้านปางหมู	TC010510	2564	/	/	/		ปางหมู	เมือง	แม่ฮ่องสอน	สาละวิน	01	47	390,847	2,139,528	19.346794	97.960790										
65	โรงเรียนบ้านป่าลาน	TC010606	2564	/				ห้วยโป่ง	เมือง	แม่ฮ่องสอน	สาละวิน	01	47	387,638	2,110,763	19.086697	97.931925										
66	สะพานบ้านแม่สุริน	TC010703	2564	/	/			ขุนยวม	ขุนยวม	แม่ฮ่องสอน	สาละวิน	01	47	388,830	2,091,301	18.910902	97.944357										
67	สะพานบ้านขุนยวม	TC010806	2564	/	/			ขุนยวม	ขุนยวม	แม่ฮ่องสอน	สาละวิน	01	47	387,320	2,079,855	18.807388	97.930675										
68	สะพานข้ามน้ำยวม	TC010807	2564	/	/			แม่กิ๊	ขุนยวม	แม่ฮ่องสอน	สาละวิน	01	47	382,140	2,066,768	18.688845	97.882304										
69	สะพานบ้านคอนผึ้ง - บ้านห้วยสิงห์	TC011008	2564	/	/			แม่คะตวน	สบเมย	แม่ฮ่องสอน	สาละวิน	01	47	386,331	1,997,571	18.063771	97.925926										
70	สะพานร่วมใจบ้านท่าผาป้อม	TC011009	2564	/	/			ท่าผาป้อม	แม่ลาน้อย	แม่ฮ่องสอน	สาละวิน	01	47	384,732	2,024,477	18.306824	97.909302										
71	สะพานบ้านก่องก้อย	TC011202	2564	/	/			ก่องก้อย	สบเมย	แม่ฮ่องสอน	สาละวิน	01	47	415,611	2,000,347	18.090192	98.202459										
72	โรงเรียนบ้านแม่สามแลบ	TC011401	2564	/				แม่สามแลบ	สบเมย	แม่ฮ่องสอน	สาละวิน	01	47	366,593	1,988,470	17.980403	97.740032										
73	โรงเรียนชุมชนบ้านท่าสองยาง	TC011808	2564	/				ท่าสองยาง	ท่าสองยาง	ตาก	สาละวิน	01	47	386,089	1,941,451	17.556587	97.926672										
74	โรงเรียนท่าสองยางวิทยาคม	TC011809	2564	/				แม่दान	ท่าสองยาง	ตาก	สาละวิน	01	47	418,354	1,905,321	17.231442	98.232029										
75	โรงเรียนบ้านขุนห้วยนกแล	TC011810	2564	/				พระธาตุ	แม่ระมาด	ตาก	สาละวิน	01	47	456,495	1,881,369	17.015990	98.591250										
76	สะพานบ้านป่าปู้	TC010605	2564	/	/			ผาอ่อง	เมือง	แม่ฮ่องสอน	สาละวิน	01	47	391,124	2,125,908	19.223737	97.964203										
77	สะพานข้ามน้ำแม่สะเม็ก	TC011703	2564	/	/			พะวอ	แม่สอด	ตาก	สาละวิน	01	47	473,489	1,853,449	16.763858	98.751249										
78	สะพานข้ามห้วยแม่สอด	TC011603	2564	/	/	/		แม่สอด	แม่สอด	ตาก	สาละวิน	01	47	455,685	1,848,257	16.716662	98.584297										
79	โรงเรียนอนุบาลเทศบาลตำบลพบพระ	TC011604	2564	/				พบพระ	พบพระ	ตาก	สาละวิน	01	47	467,028	1,812,495	16.393562	98.691217										
80	โรงเรียนบ้านนาปูป้อม	TC010402	2564	/				นาปูป้อม	ป่างิ้ว	แม่ฮ่องสอน	สาละวิน	01	47	405,034	2,172,649	19.646797	98.094182										
81	สะพานบ้านไตรสภาวะคาม			/	/			ปึงคั้ง	เชียงดาว	เชียงใหม่	ปึง	06	47	2,147,574	499,189	19.422470	98.992275	x	x								รองรับปริมาณข้อมูลบำรุง
82	สะพานบ้านแม่แต			/	/			แม่แฝกใหม่	สันทราย	เชียงใหม่	ปึง	06	47	2,103,041	496,001	19.020001	98.962000	x	x								รองรับปริมาณข้อมูลบำรุง
83	สะพานบ้านป่าตัน			/	/			ป่าตัน	เมือง	เชียงใหม่	ปึง	06	47	2,079,835	500,322	18.810275	99.003056	x	x								รองรับปริมาณข้อมูลบำรุง

การตรวจสอบความพร้อมสถานีอู่ - อุทกวิทยา 2563

สำนักงานทรัพยากรน้ำภาค 1 จ.ลำปาง

วันที่สำรวจ 5 พฤษภาคม 2564

ลำดับ	รหัสสถานี	ชื่อสถานี	ตำบล	อำเภอ	จังหวัด	HYD	MET	Zone	Lat_Y	Long_X	สภาพการปกติ	ผู้ดูแล	เบอร์ติดต่อ	หมายเหตุ
1	030101	น้ำแม่กกที่บ้านท่าดอน	ท่าดอน	แม่เมาะ	เชียงใหม่	/	/	47	20.061477	99.360445	ทุกอย่างปกติ,ชำรุด (อุณหภูมิต่ำ อากาศ-น้ำ และความชื้น)	นายยุทธนา คำผัด	084-8102510	
2	030201	น้ำแม่ฝางที่บ้านท่าไม้เลียม	แม่ยาว	แม่เมาะ	เชียงใหม่	/		47	20.020554	99.354109	ปกติ	นายมิก กันทะวงค์	062-2792355	
3	030202	น้ำแม่ฝางที่บ้านสบข่า	แม่ข่า	ฝาง	เชียงใหม่	/		47	19.800538	99.169673	ปกติ	นายบุญส่ง จันทร์ขาว	066-1483390	งดสำรวจชั่วคราว (รอการจัดสรรงบประมาณ)
4	030226	เทศบาลตำบลหนองบัว	หนองบัว	ไชยปราการ	เชียงใหม่		/	47	19.731415	99.112558	ปกติ	นายประเวศ ตาลทราย	085-7095673	งดสำรวจชั่วคราว (รอการจัดสรรงบประมาณ)
5	(ยังไม่ได้รับรหัส)	เทศบาลตำบลสันทราย	สันทราย	ฝาง	เชียงใหม่		/	47	19.869444	99.181389	ปกติ	นายธเนศ คำอ้วน	081-0266287	งดสำรวจชั่วคราว (รอการจัดสรรงบประมาณ)
6	030207	บ้านแม่เมาะ	แม่เมาะ	แม่เมาะ	เชียงใหม่		/	47	20.031669	99.289440	ปกติ	นางเกียงคำ สนธิศรี	084-9866850	งดสำรวจชั่วคราว (รอการจัดสรรงบประมาณ)
7	030208	บ้านปางต้นแก	แม่เมาะ	แม่เมาะ	เชียงใหม่		/	47	20.098056	99.281389	ทุกอย่างปกติ,ชำรุด (การระเหย)	น.ส.สิริรักษ์ พันธุ์ชัย	061-5294169	งดสำรวจชั่วคราว (รอการจัดสรรงบประมาณ)
8	030214	บ้านม่วงชุม	ม่อนปิน	ฝาง	เชียงใหม่		/	47	19.937778	99.113611	ปกติ	นางอรุณ สุรินทร์ตา	087-1972778	งดสำรวจชั่วคราว (รอการจัดสรรงบประมาณ)
9	030211	น้ำแม่ยาวที่บ้านป่าแดง	บ้านหลวง	แม่เมาะ	เชียงใหม่	/	/	47	19.906129	99.291705	ปกติ	นางสมมณา ณ เชียงใหม่	087-1877003	งดสำรวจชั่วคราว (รอการจัดสรรงบประมาณ)
10	030216	น้ำแม่สาวที่บ้านในห้วย (บ้านหมอกเปา)	แม่เมาะ	แม่เมาะ	เชียงใหม่	/		47	20.027552	99.245470	ปกติ	นางหทัยจิ่ง ราชมา	095-5901066	งดสำรวจชั่วคราว (รอการจัดสรรงบประมาณ)
11	030221	ห้วยแม่จอนที่บ้านยาง	แม่จอน	ฝาง	เชียงใหม่	/		47	19.801598	99.092795	ปกติ	นายรุ่งภพ ศิริเลิศมงคล	093-1653495	งดสำรวจชั่วคราว (รอการจัดสรรงบประมาณ)
12	060102T	แม่น้ำปิงที่บ้านไตรสรวาความ	ปิงโค้ง	เชียงดาว	เชียงใหม่	/		47	19.422272	98.991484	ระบบส่งข้อมูลชำรุด	-	-	งดส่งข้อมูลชั่วคราว เป็นสถานีที่มีมีระบบโทรมาตร
13	060103T	แม่น้ำปิงที่บ้านป่าตัน	ฟ้าฮ่าม	เมือง	เชียงใหม่	/		47	18.809859	99.004081	รื้อถอนสถานีเนื่องจาก ปรับปรุงสะพาน	-	-	งดส่งข้อมูลชั่วคราว เป็นสถานีที่มีมีระบบโทรมาตร
14	060104T	แม่น้ำปิงที่บ้านแม่แต	แม่แฝก	สันทราย	เชียงใหม่	/		47	19.010023	98.959979	ระบบส่งข้อมูลชำรุด	-	-	งดส่งข้อมูลชั่วคราว เป็นสถานีที่มีมีระบบโทรมาตร
15	060107	แม่น้ำปิงที่บ้านแม่ทะลาย	อินทิล	แม่แตง	เชียงใหม่	/		47	19.247921	98.968399	ปกติ	นายศุภศักดิ์ ศรีวิชัย	087-2556331	
16	060201	ห้วยแม่เมะที่บ้านแม่ณะ	แม่ณะ	เชียงดาว	เชียงใหม่	/	/	47	19.321537	98.927146	ปกติ	นางชีวะนันท์ กาวิล	081-0242661	งดสำรวจชั่วคราว (รอการจัดสรรงบประมาณ)
17	060202	น้ำแม่ปายที่ได้สบห้วยแม่มาศ	ปิงโค้ง	เชียงดาว	เชียงใหม่	/		47	19.487133	99.056680	ปกติ	นายสานิตย์ ปัญญาณี	080-1232480	งดสำรวจชั่วคราว (รอการจัดสรรงบประมาณ)
18	060301	น้ำแม่จืดที่บ้านตีนธาตุ	ป่าไหล่	พร้าว	เชียงใหม่	/	/	47	19.451481	99.214056	ปกติ	นายตาล สวะกิจ	093-0397153	งดสำรวจชั่วคราว (รอการจัดสรรงบประมาณ)
19	060812	น้ำแม่ขานที่บ้านต้นแหนหลวง	ท่าวังพร้าว	สันป่าตอง	เชียงใหม่	/		47	18.541425	98.861240	ปกติ	นางวงเดือน สิงห์แก้ว	089-9992121	งดสำรวจชั่วคราว (รอการจัดสรรงบประมาณ)
20	060401	บ้านนารม	เมืองคอง	เวียงแหง	เชียงใหม่		/	47	19.603892	98.600277	ปกติ	น.ส.รุ่งนภา ต่านวล	081-0273316	งดสำรวจชั่วคราว (รอการจัดสรรงบประมาณ)
21	060403	ห้วยแม่แพลมที่ได้บ้านแม่แพลม	เมืองคอง	เชียงดาว	เชียงใหม่	/		47	19.379167	98.695556	ปกติ	นายสมาน พันธุ์ทอง	097-9426927	งดสำรวจชั่วคราว (รอการจัดสรรงบประมาณ)
22	060407	น้ำแม่แตงที่บ้านเวียงแหง	เมืองแหง	เวียงแหง	เชียงใหม่	/		47	19.551827	98.637402	ปกติ	น.ส.จันทร์ ต่านวล	061-2671363	งดสำรวจชั่วคราว (รอการจัดสรรงบประมาณ)
23	060408	น้ำแม่แตงที่บ้านหลวง	เมืองคอง	เชียงดาว	เชียงใหม่	/	/	47	19.383048	98.711667	ปกติ	นายบุญเป็ง เคือนแจ่ม	097-9940794	งดสำรวจชั่วคราว (รอการจัดสรรงบประมาณ)
24	060409	น้ำแม่แตงที่บ้านห้วยป่าซาง	แม่แตง	แม่แตง	เชียงใหม่	/	/	47	19.178903	98.914635	ปกติ	นางนันทา อินตะบุญมา	062-0286561	
25	060410	น้ำแม่คองที่ได้สบห้วยบ้าน	เมืองคอง	เชียงดาว	เชียงใหม่	/		47	19.378409	98.721312	ปกติ	นายอินหวัน ชัยศรี	065-4751375	งดสำรวจชั่วคราว (รอการจัดสรรงบประมาณ)
26	060502	น้ำแม่สาที่บ้านกองแหะ	โป่งแยง	แม่ริม	เชียงใหม่	/	/	47	18.862994	98.808432	ปกติ	นายสิงหนาด ชัยเลื่อน	099-1372825	งดสำรวจชั่วคราว (รอการจัดสรรงบประมาณ)
27	060504	น้ำแม่สาที่บ้านห้วยนาหวาย (ใต้ปางช้างโป่งแยง)	โป่งแยง	แม่ริม	เชียงใหม่	/		47	18.897658	98.853799	ปกติ	นายเสงี่ยม กาค้า	095-3419370	งดสำรวจชั่วคราว (รอการจัดสรรงบประมาณ)
28	060505	น้ำแม่สาที่บ้านแม่เมะ (ใต้ปางช้างแม่สา)	แม่แรม	แม่ริม	เชียงใหม่	/		47	18.900661	98.882796	ปกติ	นางปัสสรณ์ อินปันโย	086-1828257	งดสำรวจชั่วคราว (รอการจัดสรรงบประมาณ)
29	060506	น้ำแม่สาที่บ้านแม่สาหลวง	แม่สา	แม่ริม	เชียงใหม่	/		47	18.896318	98.952343	ปกติ	นายชวน สุริยมณี	084-4882678	
30	060507	น้ำแม่สาที่บ้านทุ่งแท่น	แม่แรม	แม่ริม	เชียงใหม่		/	47	18.905516	98.900446	ปกติ	นายมา งามถ้วน	086-1976404	งดสำรวจชั่วคราว (รอการจัดสรรงบประมาณ)
31	060601	ส่วนอุทกวิทยาที่ 1 เชียงใหม่	สันป่า	แม่ริม	เชียงใหม่		/	47	18.946204	98.942926	ปกติ	-	053-465403	ไม่ได้ใช้งบประมาณจ้าง
32	060604	น้ำแม่ริมที่บ้านผาแต่น	สันป่า	แม่แตง	เชียงใหม่	/	/	47	19.063711	98.776209	ปกติ	นางวันดี ปูวัน	097-9367199	
33	060605	น้ำแม่ริมที่บ้านสะลวงนอก	สะลวง	แม่ริม	เชียงใหม่	/		47	19.016379	98.880435	ปกติ	นายอำนาจ ตีบทรม	082-1810114	
34	060701	น้ำแม่หวานที่บ้านแม่หวาน	ป่าเมี่ยง	ดอยสะเก็ด	เชียงใหม่	/		47	18.959034	99.234175	ปกติ	นายศักดิ์ วงศ์เดือน	086-1969362	งดสำรวจชั่วคราว (รอการจัดสรรงบประมาณ)
35	060706	น้ำแม่ทาที่บ้านท่าข้าม	แม่ทา	แม่เมาะ	เชียงใหม่	/		47	18.602138	99.274878	ปกติ	นางอัจฉริมา คำวันมี	093-1318340	งดสำรวจชั่วคราว (รอการจัดสรรงบประมาณ)
36	060707	น้ำแม่กวังที่บ้านปางแหน	ป่าเมี่ยง	ดอยสะเก็ด	เชียงใหม่	/		47	18.972224	99.251511	ปกติ	นางเกษร วงศ์เดือน	086-1969362	งดสำรวจชั่วคราว (รอการจัดสรรงบประมาณ)

การตรวจสอบความพร้อมสถานีอู่ - อุทกวิทยา 2563

สำนักงานทรัพยากรน้ำภาค 1 จ.ลำปาง

วันที่สำรวจ 5 พฤษภาคม 2564

ลำดับ	รหัสสถานี	ชื่อสถานี	ตำบล	อำเภอ	จังหวัด	HYD	MET	Zone	Lat_Y	Long_X	สภาพการปกติ	ผู้ดูแล	เบอร์ติดต่อ	หมายเหตุ
37	060804	น้ำแม่สะปือกที่บ้านแม่สะปือก	แม่วิน	แม่วาง	เชียงใหม่	/	/	47	18.665345	98.623570	ปกติ,ชำรุด (ความชื้น)	นายนิรันดร์ เสมือแม่	062-3102990	งดสำรวจชั่วคราว (รอการจัดสรรงบประมาณ)
38	060806	น้ำแม่ขานที่เหนือสบแม่สะเมิง	สะเมิงใต้	สะเมิง	เชียงใหม่	/		47	18.796594	98.728879	ปกติ	นางสุธิดา บุญปิ่น	065-0302393	
39	060807	น้ำแม่ขานที่บ้านสบวิน	แม่วิน	แม่วาง	เชียงใหม่	/		47	18.651864	98.689648	ปกติ	นายสุวัฒน์ มณีวรรณ	090-4695761	งดสำรวจชั่วคราว (รอการจัดสรรงบประมาณ)
40	060808	น้ำแม่ขานที่บ้านเปียง	บ้านแม	สันป่าตอง	เชียงใหม่	/		47	18.611969	98.851353	ปกติ	นางสายเปล กันทวงศ์	061-9915358	
41	060809	บ้านแม่สาบ (โครงการไฟฟ้าพลังน้ำแม่สาบ)	สะเมิงใต้	สะเมิง	เชียงใหม่		/	47	18.808333	98.725000	ปกติ	นางสุธิดา บุญปิ่น	065-0302393	ไม่ได้ใช้งบประมาณจ้าง
42	061001	น้ำแม่กลางที่บ้านสบหาด	บ้านหลวง	จอมทอง	เชียงใหม่	/		47	18.541860	98.593217	ปกติ	นางศรีพรรณ รุ่งอภิรมย์	085-6202341	งดสำรวจชั่วคราว (รอการจัดสรรงบประมาณ)
43	061004	ห้วยแม่เตี้ยที่บ้านส้มป่อย	ดอยแก้ว	จอมทอง	เชียงใหม่	/		47	18.363332	98.530464	ปกติ	นางศิริลักษณ์ เงินหล้า	086-1846086	งดสำรวจชั่วคราว (รอการจัดสรรงบประมาณ)
44	061006	น้ำแม่แปะที่บ้านผาลาด	บ้านแปะ	จอมทอง	เชียงใหม่	/	/	47	18.281398	98.528972	ปกติ	นายสุวิทย์ บริบูรณ์ความดี	061-3382129	
45	061007	น้ำแม่กลางที่บ้านวังปิ่น	สบเตี้ยะ	จอมทอง	เชียงใหม่	/		47	18.395512	98.675284	ปกติ	นายดวงจันทร์ ธรรมะ	093-2967955	
46	061008	น้ำแม่ปอนที่บ้านแม่ปอน	บ้านหลวง	จอมทอง	เชียงใหม่	/		47	18.469192	98.613619	ปกติ	นายอนุชิต จิตยุดิธรรม	081-8847572	งดสำรวจชั่วคราว (รอการจัดสรรงบประมาณ)
47	061203	น้ำแม่แจ่มที่บ้านแม่นาจร	แม่นาจร	แม่แจ่ม	เชียงใหม่	/	/	47	18.684622	98.375988	ปกติ	นายจรัส อินทร	085-7155097	
48	061301	ห้วยแม่ศึกที่บ้านกองกาน	ช่างเคิ่ง	แม่แจ่ม	เชียงใหม่	/		47	18.547986	98.352845	ปกติ	นางสุวิมล จันดีคำ	092-5405766	งดสำรวจชั่วคราว (รอการจัดสรรงบประมาณ)
49	061302	น้ำแม่แจ่มที่บ้านกองกาน	แม่ศึก	แม่แจ่ม	เชียงใหม่	/	/	47	18.550669	98.355203	ปกติ	นายมนัส จันดีคำ	093-1483446	
50	061304	น้ำแม่แจ่มที่บ้านท่าข้าม	บ้านแปะ	จอมทอง	เชียงใหม่	/		47	18.198340	98.615251	ปกติ	นายสุทธิกรณ์ ธนานนท์	062-3154760	
51	061501	น้ำแม่ต้นที่บ้านป่าคา	ม่อนจอง	อมก๋อย	เชียงใหม่	/	/	47	17.387458	98.467415	ทุกอย่างปกติ,ชำรุด (อุณหภูมิต่ำ)	น.ส.ร.ไฟ รดตี๋	096-5420373	
52	020306	บ้านห้วยหวกป่าไซ	แม่สลองใน	แม่จัน	เชียงราย		/	47	20.245323	99.559891	ปกติ	นางสาวณัฐชา อาัย	080-1227502	หยุดสำรวจ ไม่มี งบประมาณ
53	020704	น้ำแม่ลาวที่บ้านปี้	หวาง	เทิง	เชียงราย	/		47	19.672471	100.225286	ปกติ	นายเหวียน วงศ์วาท	0857077642	
54	020702	น้ำแม่หวางที่บ้านไคร้	ต๊อบเต่า	เทิง	เชียงราย	/		47	19.724008	100.296056		นายชวน ปิ่นเชื้อ	0810260615	หยุดสำรวจ ไม่มี งบประมาณ
55	020801	น้ำแม่อิงที่อำเภอเทิง	เวียง	เทิง	เชียงราย	/	/	47	19.688503	100.187126	ปกติ	นางจิตนภา พงษ์มณี	0873015510	
56	020803	น้ำแม่อิงที่บ้านชมพู	ยางฮอม	ขุนตาล	เชียงราย	/		47	19.927179	100.291208	ปกติ	นายรอด คูหา	093-1341258	หยุดสำรวจ ไม่มี งบประมาณ
57	030111	น้ำแม่กอกที่เทศบาลตำบลดอยฮาง	ดอยฮาง	เมือง	เชียงราย	/	/	47	19.933707	99.755270	ปกติ	นายอุดมศักดิ์ ศิริเทียมเมฆา	0952367363	
58	030103	น้ำแม่กอกที่สะพานเชียงราย	ริมกก	เมือง	เชียงราย	/		47	19.921617	99.845577	ปกติ	นางพรรณิ ไชยมงคล	0947041122	
59	030112	น้ำแม่กอกที่บ้านแม่สลัก	ห้วยชมพู	เมือง	เชียงราย	/	/	47	20.039064	99.476141	ปกติ	นายฐิติ ฟูตระกูลชัย	0873006464	
60	030301	น้ำแม่ลาวที่บ้านท่าสาย	ท่าสาย	เมือง	เชียงราย	/		47	19.856951	99.844585		นายกำพล คำยวง	0643595903	หยุดสำรวจ ไม่มี งบประมาณ
61	030302	น้ำแม่ลาวที่บ้านโป่งฟูเฟื่อง	แม่สรวย	แม่สรวย	เชียงราย	/		47	19.702960	99.585135	ปกติ	นายพยุงค์ศักดิ์ สนมพะ	0846167578	
62	030306	น้ำแม่ลาวที่บ้านสบโป่ง	แม่เจดีย์ใหม่	เวียงป่าเป้า	เชียงราย	/	/	47	19.109931	99.457486		นางน้อย แรจจริง	0631204478	หยุดสำรวจ ไม่มี งบประมาณ
63	030309	โรงเรียนบ้านทุ่งยาว	แม่เจดีย์	เวียงป่าเป้า	เชียงราย		/	47	19.187710	99.433293		นายไพศาล จินะ	0971437418	หยุดสำรวจ ไม่มี งบประมาณ
64	030310	น้ำแม่ลาวที่บ้านป่าลั่น	ท่าก้อ	แม่สรวย	เชียงราย	/		47	19.519350	99.471407	ปกติ	นายสมศักดิ์ ชัยหวั่น	0810275246	
65	030314	น้ำแม่ลาวที่บ้านแม่ลาว	ดงมะตะ	แม่ลาว	เชียงราย	/		47	19.713509	99.714011	ปกติ	นายมน โชน รักไทย	0897592533	
66	030313	น้ำแม่ปุนหลวงที่บ้านแม่ปุนล่าง	เวียง	เวียงป่าเป้า	เชียงราย	/	/	47	19.410197	99.451785		นางสุพิน ก้นทะเลสน	0861164001	หยุดสำรวจ ไม่มี งบประมาณ
67	030501	สนามบินเชียงราย	บ้านดู่	เมือง	เชียงราย		/	47	19.961220	99.881281	ปกติ	-		
68	030505	สัมพันธกิจฟาร์ม	ริมกก	เมือง	เชียงราย		/	47	19.941792	99.904842		นางสาวพิกุล ทาทอง	0813780647	หยุดสำรวจ ไม่มี งบประมาณ
69	030509	บ้านบัวสลี	บัวสลี	แม่ลาว	เชียงราย		/	47	19.816853	99.756970		นางอรพินท์ คำแก่น	0894347410	หยุดสำรวจ ไม่มี งบประมาณ
70	030511	ส่วนอุทกวิทยาที่ 2 เชียงราย	ริมกก	เมือง	เชียงราย		/	47	19.943472	99.846229	ปกติ	-	053166766	
71	030513	น้ำแม่กรณ์ที่บ้านสวนดอก	แม่กรณ์	เมือง	เชียงราย	/		47	19.845912	99.729251		นายศรีวิทย์ มะโนจิตต์	0846149323	หยุดสำรวจ ไม่มี งบประมาณ
72	020101	แม่น้ำโขงที่สบรวก	เวียง	เชียงแสน	เชียงราย	/		47	20.347778	100.086667	ปกติ	นางสาวรัญจวน ภิระบรรณ	053-784121	หยุดสำรวจ ไม่มี งบประมาณ
73	020102	ศูนย์สำรวจอุทกวิทยาเชียงแสน (แม่น้ำโขงที่เชียงแสน)	เวียง	เชียงแสน	เชียงราย		/	47	20.273333	100.083333	ปกติ	ส่วนอุทกวิทยาที่ 4 เชียงแสน	053-777112	

การตรวจสอบความพร้อมสถานีอู่ - อุทกวิทยา 2563

สำนักงานทรัพยากรน้ำภาค 1 จ.ลำปาง

วันที่สำรวจ 5 พฤษภาคม 2564

ลำดับ	รหัสสถานี	ชื่อสถานี	ตำบล	อำเภอ	จังหวัด	HYD	MET	Zone	Lat_Y	Long_X	สภาพการปกติ	ผู้ดูแล	เบอร์ติดต่อ	หมายเหตุ
74	020103	แม่น้ำโขงที่สบกก	บ้านแซว	เชียงใหม่	เชียงใหม่	/		47	20.241667	100.200000	ปกติ	นายเตียม เงินทอก	087-1787205	หยุดสำรวจ ไม่มี งบ.
75	020104	แม่น้ำโขงที่เชียงของ (บ้านหัวเวียง)	เวียง	เชียงของ	เชียงใหม่	/		47	20.268333	100.406667	ปกติ	นายไพศาล ฮงประยูร	062-2934303	
76	020205	น้ำแม่สายที่บ้านผาจม (บ้านถ้ำผาจม)	เวียงพางคำ	แม่สาย	เชียงใหม่	/		47	20.443625	99.873972	ปกติ	ส่วนอุทกวิทยาที่ 4 เชียงแสน	053-777112	
77	020206	พระธาตุคุดยเว (ปู่ส้วแม่สาย)	เวียงพางคำ	แม่สาย	เชียงใหม่	/		47	20.425422	99.882517	ปกติ	ส่วนอุทกวิทยาที่ 4 เชียงแสน	053-777112	
78	020207	บ้านธารทอง	แม่เงิน	เชียงใหม่	เชียงใหม่	/		47	20.265692	100.294256	ปกติ	นายภูสิทธิ์ แซ่ลี	081-1658298	หยุดสำรวจ ไม่มี งบ.
79	020301	น้ำแม่จันที่บ้านห้วยยาโนใหม่ (บ้านห้วย ก้างปลา)	ป่าตึง	แม่จัน	เชียงใหม่	/		47	20.111667	99.785000	ปกติ	นางดวงเนตร จินดาธรรม	085-7143284	หยุดสำรวจ ไม่มี งบ.
80	020302	น้ำแม่คำที่บ้านป่ายาง (ฝายผาม้า)	แม่ฟ้าหลวง	แม่จัน	เชียงใหม่	/		47	20.231667	99.810000	ปกติ	นางกัญญา ไชยศรี	094-8290699	
81	020303	น้ำแม่คำที่บ้านหินแตก	เทอดไทย	แม่ฟ้าหลวง	เชียงใหม่	/		47	20.251111	99.655278	ปกติ	นางศรัณย์รักษ์ โพธิ์ขัง	087-8484481	หยุดสำรวจ ไม่มี งบ.
82	020304	น้ำแม่สลองที่หน่วยปรับปรุงต้นน้ำที่ 1 (บ้านแม่สลองนอก)	แม่สลองนอก	แม่จัน	เชียงใหม่	/		47	20.154722	99.749722	ปกติ	นายบารมี นารินคำ	091-7984965	หยุดสำรวจ ไม่มี งบ.
83	020305	น้ำแม่สลองที่บ้านกลาง	แม่สลองนอก	แม่ฟ้าหลวง	เชียงใหม่	/		47	20.149444	99.662222	ปกติ	นายบัน ยอดทุ	065-4346857	หยุดสำรวจ ไม่มี งบ.
84	020802	น้ำแม่อิงที่บ้านชาวาวา	ห้วยซอ	เชียงของ	เชียงใหม่	/		47	20.027778	100.344444	ปกติ	นายศรีทูน ลำเท็ง	096-6569213	
85	020901	น้ำแม่กว้าที่บ้านทรายทอง	ยางฮ่อม	เวียงแก่น	เชียงใหม่	/		47	19.960833	100.336111	ปกติ	นายพงษ์ศักดิ์ วงศ์นภาไพศาล	096-1968664, 093-0340864	หยุดสำรวจ ไม่มี งบ.
86	030107	น้ำแม่กกที่บ้านแม่แพง	ปงน้อย	แม่จัน	เชียงใหม่	/		47	20.108333	100.019167	ปกติ	นายเสาร์ ราวิชัย	085-6207592	
87	010201	บ้านนาจลอง	แม่เนาเต็ง	ป่า	แม่ฮ่องสอน	/		47	19.394816	98.443802	ทุกอย่างปกติ,ชำรุด (ความชื้น)	นางกฤษณา มงคล	-1392457 (ผญบ.ชาตรี)	
88	010209	น้ำแม่ปายที่บ้านนาจลอง (ที่ตั้งใหม่)	แม่เนาเต็ง	ป่า	แม่ฮ่องสอน	/		47	19.401855	98.449560	ปกติ	นางกฤษณา มงคล	-1392457 (ผญบ.ชาตรี)	
89	010202	บ้านแม่เนะ	แม่เนาเต็ง	ป่า	แม่ฮ่องสอน	/		47	19.429167	98.402500	ทุกอย่างปกติ,ชำรุด (อุณหภูมิ อากาศ-น้ำ และความชื้น)	นายพิทักษ์ ปิลันชิน	085-7063301	งดสำรวจชั่วคราว (รอการจัดสรรงบประมาณ)
90	010206	น้ำแม่ของที่บ้านแม่เนาเต็งนอก	แม่เนาเต็ง	ป่า	แม่ฮ่องสอน	/		47	19.413056	98.416111	ปกติ	นายพิทักษ์ ปิลันชิน	085-7063301	งดสำรวจชั่วคราว (รอการจัดสรรงบประมาณ)
91	010207	น้ำแม่ปายที่บ้านป่าขาม	เวียงใต้	ป่า	แม่ฮ่องสอน	/		47	19.356389	98.444167	ปกติ	นางอุไร ก่องแก้ว	-1392457 (ผญบ.ชาตรี)	
92	010504	น้ำแม่ปายที่ที่ตั้งเขื่อน (บ้านแปง)	เมืองแปง	ป่า	แม่ฮ่องสอน	/		47	19.222944	98.332361	ปกติ	นายทวี จ่อโพ	098-8147996	
93	010101	แม่น้ำสาละวินที่บ้านแม่สามแลบ	แม่สามแลบ	สบเมย	แม่ฮ่องสอน	/		47	17.980000	97.740000		นางศรีจันทร์ วงศ์เทพ	0935267349	งดสำรวจชั่วคราว (รอการจัดสรรงบประมาณ)
94	010401	น้ำแม่ของที่บ้านแม่สุยะ	สบป่อง	ปางมะผ้า	แม่ฮ่องสอน	/		47	19.535000	98.116667		น.ส.ไอลดา ผาแดงวิทยา	0910786667	งดสำรวจชั่วคราว (รอการจัดสรรงบประมาณ)
95	010503	น้ำแม่ปายที่สบแม่สะมาด	ผาบ่อง	เมือง	แม่ฮ่องสอน	/		47	19.234167	97.933333		นายบุญพบ ตุกกี้	0857187019	งดสำรวจชั่วคราว (รอการจัดสรรงบประมาณ)
96	010506	น้ำแม่ปายที่บ้านสบสอย	ปางหมู	เมือง	แม่ฮ่องสอน	/		47	19.328333	97.941944	ปกติ	นายทองสุข มั่นคง	0835787217	
97	010602	น้ำแม่จ่าที่บ้านผาบ่อง (ฝายแม่จ่า)	ผาบ่อง	เมือง	แม่ฮ่องสอน	/		47	19.166667	97.970000		นางปอย ปิงตา	0861955152	งดสำรวจชั่วคราว (รอการจัดสรรงบประมาณ)
98	010702	น้ำแม่สุรินที่ใต้สบแม่สุริน	ขุนยวม	ขุนยวม	แม่ฮ่องสอน	/		47	18.904143	97.947545		นายอินปวน ห้วยสาม	0966436596	งดสำรวจชั่วคราว (รอการจัดสรรงบประมาณ)
99	010801	บ้านใหม่พัฒนาปู่	ขุนยวม	ขุนยวม	แม่ฮ่องสอน	/		47	18.841667	97.975833		นายอนันต์ ครอบเงินดี	0819507655	งดสำรวจชั่วคราว (รอการจัดสรรงบประมาณ)
100	010802	บ้านเปียงหลวง	แม่กิ๊	ขุนยวม	แม่ฮ่องสอน	/		47	18.671111	97.850000		นายพะซู่ซู่ กรองมีคุณ	0809976022	งดสำรวจชั่วคราว (รอการจัดสรรงบประมาณ)
101	010803	น้ำแม่ลาเกะที่บ้านหนองแห้ง	เมืองปอน	ขุนยวม	แม่ฮ่องสอน	/		47	18.646590	97.942933		นางพงษ์ศักดิ์ กาวิชัย	0625599670	งดสำรวจชั่วคราว (รอการจัดสรรงบประมาณ)
102	010901	น้ำแม่ลาหลวงที่บ้านแม่ลาหลวง (บ้านสันติ พัฒนา)	สันติคีรี	แม่ลาน้อย	แม่ฮ่องสอน	/		47	18.536667	97.953333		นางสุขแก้ว จันโลहित	0806744566	งดสำรวจชั่วคราว (รอการจัดสรรงบประมาณ)
103	011004	น้ำแม่ยวมที่บ้านแม่สุ	แม่ลาน้อย	แม่ลาน้อย	แม่ฮ่องสอน	/		47	18.340278	97.923333	ปกติ	นายเจริญ กวานจำ	0613409311	
104	011005	น้ำแม่ยวมที่บ้านท่าสองแคว	แม่ลาน้อย	แม่ลาน้อย	แม่ฮ่องสอน	/		47	18.340278	97.918333	ปกติ	นางเพ็ญ คำวงศ์ษา	0895543740	
105	011006	น้ำแม่ยวมที่บ้านแม่คะตวน	แม่คะตวน	สบเมย	แม่ฮ่องสอน	/		47	17.963611	97.959722		นางคำสร้อย วงศ์เขื่อน	0637142821	งดสำรวจชั่วคราว (รอการจัดสรรงบประมาณ)
106	011103	น้ำแม่สะเรียงที่บ้านแม่อุ้มลอง	แม่สะเรียง	แม่สะเรียง	แม่ฮ่องสอน	/		47	18.193333	97.985000		นางอนงค์ ธิตา	0826256890	งดสำรวจชั่วคราว (รอการจัดสรรงบประมาณ)
107	011104	ส่วนอุทกวิทยาที่ 3 แม่ฮ่องสอน	แม่สะเรียง	แม่สะเรียง	แม่ฮ่องสอน	/		47	18.179722	97.987222	ปกติ	-	053682577	
108	011201	น้ำแม่ริศที่สะพานแม่ริศ	แม่สวด	สบเมย	แม่ฮ่องสอน	/		47	17.930556	97.957500		นายอนุโพ บงกชใจใส	0629481065	งดสำรวจชั่วคราว (รอการจัดสรรงบประมาณ)

การตรวจสอบความพร้อมสถานีอู่ - อุทกวิทยา 2563

สำนักงานทรัพยากรน้ำภาค 1 จ.ลำปาง

วันที่สำรวจ 5 พฤษภาคม 2564

ลำดับ	รหัสสถานี	ชื่อสถานี	ตำบล	อำเภอ	จังหวัด	HYD	MET	Zone	Lat_Y	Long_X	สภาพการปกติ	ผู้ดูแล	เบอร์ติดต่อ	หมายเหตุ
109	011301	น้ำแม่เงาที่บ้านแม่เงา	แม่ะหลวง	สบเมย	แม่ฮ่องสอน	/		47	17.865556	97.967222	ปกติ	นายเปลา กฤตศักดิ์ชัย	0612965338	
110	070106	แม่น้ำวังที่บ้านยางโองน้ำ	แม่สลิด	บ้านตาก	ตาก	/		47	17.160833	99.110556	ปกติ	นางคำหล้า จันทร์เต็บ	094-8560678	
111	011601	บ้านขุนห้วยแม่สอด	พระธาตุผาแดง	แม่สอด	ตาก		/	47	16.716667	98.663333		น.ส.ชุตินา เจริญชัยพนา	0825098593	งดสำรวจชั่วคราว (รอการจัดสรรงบประมาณ)
112	011701	ห้วยแม่ละเมาที่บ้านแม่ละเมา	พะวอ	แม่สอด	ตาก	/		47	16.810000	98.760000		น.ส.ปัญญา จันทร์สมุทร	0611029183	งดสำรวจชั่วคราว (รอการจัดสรรงบประมาณ)
113	011702	ห้วยแม่ละเมาที่บ้านวังผา	แม่จะเรา	แม่ระมาด	ตาก	/		47	16.836667	98.546944		นายจันคำ เป็งสุนา	0848149000	งดสำรวจชั่วคราว (รอการจัดสรรงบประมาณ)
114	011801	แม่น้ำเมยที่บ้านท่าสองยาง	ท่าสองยาง	ท่าสองยาง	ตาก		/	47	17.568333	97.915000		นายวันชัย จายผัด	0852738925	งดสำรวจชั่วคราว (รอการจัดสรรงบประมาณ)
115	011802	แม่น้ำเมยที่บ้านแม่ระมาด	แม่ระมาด	แม่ระมาด	ตาก		/	47	16.973333	98.478333	ปกติ	นายผล ปะนันตา	062-3313367	
116	011805	น้ำแม่จะเราที่บ้านตื้นธาตุ	พระธาตุ	แม่ระมาด	ตาก		/	47	16.973333	98.658333		นายแก้วมา ลำบัว	0658051653	งดสำรวจชั่วคราว (รอการจัดสรรงบประมาณ)
117	020506	บ้านห้วยถ้ำ (เทศบาลบ้านห้วยถ้ำ)	บ้านถ้ำ	ดอกคำใต้	พะเยา		/	47	19.072551	100.069100		นายมิตร บัวสิงห์คำ	0813868493	หยุดสำรวจ ไม่มี งบประมาณ.
118	020703	น้ำแม่ลาวที่บ้านสบทุ	แม่ลาว	เชียงคำ	พะเยา	/	/	47	19.410126	100.386006	ปกติ	นางสาวจันทนา ตั้งอิสรานุภูมิ	0980637906	
119	080202	น้ำจิมที่บ้านหนองบัว	จิม	ปง	พะเยา	/		47	19.283889	100.380677	ปกติ	นายสมนึก สิงห์คำ	0979299845	
120	080101	น้ำยที่บ้านท่าฟ้าเหนือ	สระ	เชียงม่วน	พะเยา	/	/	47	19.015784	100.287410	ปกติ	นายปิ่น มูลศรี	0871869835	
121	070102	แม่น้ำวังที่บ้านแจ้คอน	ร่องเคาะ	แจ้ห่ม	ลำปาง	/	/	47	18.930278	99.632778	ปกติ	นางทองพูน ใจหมั่น	089-0522459	
122	070103	แม่น้ำวังที่บ้านสบตุ๋ย	ชมพู	เมือง	ลำปาง	/	/	47	18.279167	99.465278	ปกติ	นายอุดม ยมอัย	084-6148621	งดสำรวจชั่วคราว (รอการจัดสรรงบประมาณ)
123	070104	แม่น้ำวังที่บ้านหล่าย	สบปราบ	สบปราบ	ลำปาง	/		47	17.888611	99.331111	ปกติ	นางวันเพ็ญ อินตาคำ	088-4350926	งดสำรวจชั่วคราว (รอการจัดสรรงบประมาณ)
124	070105	แม่น้ำวังที่บ้านท่าด่าน	พระบาทวังตวง	แม่พริก	ลำปาง	/	/	47	17.443889	99.132222	ปกติ	นางเรียน สืบนันตา	084-7417566	งดสำรวจชั่วคราว (รอการจัดสรรงบประมาณ)
125	070301	น้ำแม่สอยที่บ้านปางคอบ	วิเชตนคร	แจ้ห่ม	ลำปาง	/		47	18.757222	99.564722	ปกติ	นายทวี มีมานะ	086-1023941	
126	070302	น้ำแม่ปานที่บ้านช่วงกอม	เมืองปาน	แจ้ห่ม	ลำปาง	/	/	47	18.775000	99.538333	ปกติ	นายบุญหาญ ประสาร	092-8821647	
127	070401	น้ำแม่ตุ๋ยที่บ้านแค	บ้านเป้า	เมือง	ลำปาง	/		47	18.376389	99.446667	ปกติ	นายยงยุทธ อินตะเงิน	089-5615359	
128	070601	น้ำแม่จางที่บ้านสบจาง	วังพร้าว	เกาะคา	ลำปาง	/	/	47	18.151944	99.391944	ปกติ	นางศรีรัตน์ คำแก้ว	061-9013211	
129	070701	น้ำแม่ต้าที่บ้านนาบอน	ทุ่งงาม	เสริมงาม	ลำปาง	/		47	18.066667	99.256389	ปกติ	นายกฤษดา บุญสูง	086-1882187	
130	060901	แม่น้ำลี้ที่บ้านสันปูเลย	ศรีเตี้ย	บ้านโฮ้ง	ลำพูน	/		47	18.376765	98.745228	ปกติ	นางบัวเกตุ ทารุคำจา	061-3419567	
131	060902	แม่น้ำลี้ที่บ้านวังดิน	ลี้	ลี้	ลำพูน	/	/	47	17.805259	98.953085	ปกติ	นายวินัย มูลกันทา	080-0326595	งดสำรวจชั่วคราว (รอการจัดสรรงบประมาณ)
132	060903	น้ำแม่ลอบที่บ้านแม่ลอบ	ป่าพลู	บ้านโฮ้ง	ลำพูน	/		47	18.241366	98.864649	ปกติ	นางแก้วพา ทันวัน	086-9209954	งดสำรวจชั่วคราว (รอการจัดสรรงบประมาณ)

ภาคผนวก 3

ความพร้อมด้านความมั่นคงของอ่างเก็บน้ำ

การสำรวจความมั่นคงของเขื่อน และอาคารประกอบ 2564

สำนักงานทรัพยากรน้ำภาค 1 จ.ลำปาง

วันที่สำรวจ 5 พฤษภาคม 2564

ลำดับ	ชื่ออ่างเก็บน้ำ	ละติจูด	ลองจิจูด	ตำบล	อำเภอ	จังหวัด	ความจุ (ล้าน ลบ.ม.)	ความจุกักเก็บ (ล้าน ลบ.ม.)	ปีที่ก่อสร้าง	ภาค	ลุ่มน้ำ	สถานะถ่ายโอน	ปีถ่ายโอน	สภาพการใช้งานปัจจุบัน	DWR1_11	หมายเหตุ
1	อ่างเก็บน้ำคลองวังน้ำแดง	16.842036	99.445546	วังควง	พรานกระต่าย	กำแพงเพชร	>2 ล้าน ลบ.ม.	2.90	2537	ภาคเหนือ	แม่น้ำปิง	ยังไม่ถ่ายโอน	-	ใช้ได้	สทภ.1	
2	อ่างเก็บน้ำหนองกอง	16.490740	99.304176	นาบ่อคำ	เมือง	กำแพงเพชร	>2 ล้าน ลบ.ม.	2.28	2534	ภาคเหนือ	แม่น้ำปิง	ยังไม่ถ่ายโอน	-	ใช้ได้	สทภ.1	
3	อ่างเก็บน้ำแม่ผางข้าว	19.262558	99.456583	ป่าจั่ว	เวียงป่าเป้า	เชียงราย	>2 ล้าน ลบ.ม.	5.05	2536	ภาคเหนือ	แม่น้ำกก	ยังไม่ถ่ายโอน	-	ใช้ได้	สทภ.1	
4	อ่างเก็บน้ำสันป่าสัก	19.296262	99.551342	ป่าจั่ว	เวียงป่าเป้า	เชียงราย	>2 ล้าน ลบ.ม.	3.35	2542	ภาคเหนือ	แม่น้ำกก	ยังไม่ถ่ายโอน	-	ใช้ได้	สทภ.1	
5	อ่างเก็บน้ำห้วยจี่ว	19.684897	100.071871	จี่ว	เทิง	เชียงราย	>2 ล้าน ลบ.ม.	4.25	2533	ภาคเหนือ	โขงเหนือ	ยังไม่ถ่ายโอน	-	ใช้ได้	สทภ.1	
6	อ่างเก็บน้ำห้วยเอียง	19.719286	99.991802	คอยลาน	เมือง	เชียงราย	>2 ล้าน ลบ.ม.	3.17	2542	ภาคเหนือ	โขงเหนือ	ยังไม่ถ่ายโอน	-	ใช้ได้	สทภ.1	
7	อ่างเก็บน้ำห้วยก้าง	19.769840	100.096181	ไม้ยา	พญาเม็งราย	เชียงราย	>2 ล้าน ลบ.ม.	3.55	2528	ภาคเหนือ	โขงเหนือ	ยังไม่ถ่ายโอน	-	ใช้ได้	สทภ.1	
8	อ่างเก็บน้ำห้วยลาน	18.701605	99.203367	ออนใต้	สันกำแพง	เชียงใหม่	>2 ล้าน ลบ.ม.	4.89	2531	ภาคเหนือ	แม่น้ำปิง	ยังไม่ถ่ายโอน	-	ใช้ได้	สทภ.1	
9	อ่างเก็บน้ำแม่ผาแหน	18.711793	99.237424	ออนใต้	สันกำแพง	เชียงใหม่	>2 ล้าน ลบ.ม.	3.12	2525	ภาคเหนือ	แม่น้ำปิง	ยังไม่ถ่ายโอน	-	ใช้ได้	สทภ.1	
10	อ่างเก็บน้ำห้วยฮ่องไคร้	18.854222	99.220919	แม่โป่ง	ดอยสะเก็ด	เชียงใหม่	>2 ล้าน ลบ.ม.	2.00	2523	ภาคเหนือ	แม่น้ำปิง	ยังไม่ถ่ายโอน	-	ใช้ได้	สทภ.1	
11	อ่างเก็บน้ำห้วยแม่หาด	17.830955	98.788609	โป่งทุ่ง	ดอยเต่า	เชียงใหม่	>2 ล้าน ลบ.ม.	2.80	2539	ภาคเหนือ	แม่น้ำปิง	ยังไม่ถ่ายโอน	-	ใช้ได้	สทภ.1	
12	อ่างเก็บน้ำห้วยแก้ว	19.042234	99.034000	แม่แฝก	สันทราย	เชียงใหม่	>2 ล้าน ลบ.ม.	2.18	2550	ภาคเหนือ	แม่น้ำปิง	ยังไม่ถ่ายโอน	-	ใช้ได้	สทภ.1	
13	อ่างเก็บน้ำคลองห้วยทราย	16.769028	99.110797	หนองบัวใต้	เมือง	ตาก	>2 ล้าน ลบ.ม.	2.20	2536	ภาคเหนือ	แม่น้ำปิง	ยังไม่ถ่ายโอน	-	ใช้ได้	สทภ.1	
14	อ่างเก็บน้ำห้วยบวกหลวง	16.950895	99.022802	หนองบัวเหนือ	เมือง	ตาก	>2 ล้าน ลบ.ม.	4.00	2541	ภาคเหนือ	แม่น้ำปิง	ยังไม่ถ่ายโอน	-	บกพร่อง	สทภ.1	
15	อ่างเก็บน้ำห้วยชะลาด	17.141911	99.158964	แม่สลิค	บ้านตาก	ตาก	>2 ล้าน ลบ.ม.	2.01	2533	ภาคเหนือ	แม่น้ำวัง	ยังไม่ถ่ายโอน	-	บกพร่อง	สทภ.1	
16	อ่างเก็บน้ำสองแควเหนือ	17.353246	99.017690	ยกกระบัตร	สามเงา	ตาก	>2 ล้าน ลบ.ม.	5.00	2526	ภาคเหนือ	แม่น้ำวัง	ยังไม่ถ่ายโอน	-	ใช้ได้	สทภ.1	
17	อ่างเก็บน้ำห้วยสองแควหลวง	17.379243	99.009796	ยกกระบัตร	สามเงา	ตาก	<2 ล้าน ลบ.ม.	1.88	2534	ภาคเหนือ	แม่น้ำวัง	ยังไม่ถ่ายโอน	-	ใช้ได้	สทภ.1	
18	อ่างเก็บน้ำห้วยคลองตะแบก	17.023661	99.346026	โป่งแดง	เมือง	ตาก	>2 ล้าน ลบ.ม.	2.98	2537	ภาคเหนือ	แม่น้ำยม	ยังไม่ถ่ายโอน	-	บกพร่อง	สทภ.1	
19	อ่างเก็บน้ำแม่น้ำเรือ	19.095597	99.807206	แม่น้ำเรือ	เมือง	พะเยา	>2 ล้าน ลบ.ม.	2.03	2529	ภาคเหนือ	โขงเหนือ	ยังไม่ถ่ายโอน	-	ใช้ได้	สทภ.1	
20	อ่างเก็บน้ำห้วยแม่ตำ	19.448334	100.221733	น้ำแวน	เชียงคำ	พะเยา	>2 ล้าน ลบ.ม.	2.33	2530	ภาคเหนือ	โขงเหนือ	ยังไม่ถ่ายโอน	-	ใช้ได้	สทภ.1	
21	อ่างเก็บน้ำห้วยน้ำแวน	19.436020	100.279410	ทุ่งผาสุข	เชียงคำ	พะเยา	>2 ล้าน ลบ.ม.	3.87	2541	ภาคเหนือ	โขงเหนือ	ยังไม่ถ่ายโอน	-	ใช้ได้	สทภ.1	
22	อ่างเก็บน้ำห้วยสิงห์	19.077855	100.242864	ปง	ปง	พะเยา	>2 ล้าน ลบ.ม.	3.10	2540	ภาคเหนือ	แม่น้ำยม	ยังไม่ถ่ายโอน	-	ใช้ได้	สทภ.1	
23	อ่างเก็บน้ำห้วยแม่ตุ้ม	19.258048	99.768211	ท่าจำปี	เมือง	พะเยา	>2 ล้าน ลบ.ม.	3.12	2512	ภาคเหนือ	โขงเหนือ	ยังไม่ถ่ายโอน	-	ใช้ได้	สทภ.1	
24	อ่างเก็บน้ำแม่เหิน	18.163179	99.287162	ไหลหิน	เกาะคา	ลำปาง	>2 ล้าน ลบ.ม.	2.03	2527	ภาคเหนือ	แม่น้ำวัง	ยังไม่ถ่ายโอน	-	ใช้ได้	สทภ.1	
25	อ่างเก็บน้ำแม่ฮวก	18.200440	99.286017	ไหลหิน	เกาะคา	ลำปาง	>2 ล้าน ลบ.ม.	3.57	2535	ภาคเหนือ	แม่น้ำวัง	ยังไม่ถ่ายโอน	-	ใช้ได้	สทภ.1	
26	อ่างเก็บน้ำแม่เสด	19.064600	99.649830	วังทรายคำ	วังเหนือ	ลำปาง	<2 ล้าน ลบ.ม.	1.98	2540	ภาคเหนือ	แม่น้ำวัง	ยังไม่ถ่ายโอน	-	ใช้ได้	สทภ.1	
27	อ่างเก็บน้ำศูนย์ราชการ จุดที่ 3	18.283240	99.546689	พระบาท	เมือง	ลำปาง	<2 ล้าน ลบ.ม.	0.72	2542	ภาคเหนือ	แม่น้ำวัง	ถ่ายโอน	2556	ใช้ได้	สทภ.1	ถ่ายโอนซ่อมแซม 26 มี.ค. 2556
28	อ่างเก็บน้ำห้วยก้อด	19.040027	99.598810	ร่องเคาะ	วังเหนือ	ลำปาง	>2 ล้าน ลบ.ม.	2.40	2547	ภาคเหนือ	แม่น้ำวัง	ยังไม่ถ่ายโอน	-	ใช้ได้	สทภ.1	
29	อ่างเก็บน้ำแม่เทย	17.982878	98.929044	แม่ตืน	ลี้	ลำพูน	>2 ล้าน ลบ.ม.	2.50	2547	ภาคเหนือ	แม่น้ำปิง	ยังไม่ถ่ายโอน	-	ใช้ได้	สทภ.1	
30	อ่างเก็บน้ำห้วยป่าซางอ่อน	18.194142	98.918318	ป่าพู่	บ้านโฮ้ง	ลำพูน	>2 ล้าน ลบ.ม.	2.77	2542	ภาคเหนือ	แม่น้ำปิง	ยังไม่ถ่ายโอน	-	ใช้ได้	สทภ.1	