

แผนปฏิบัติการบรรเทาภาวะน้ำแล้ง

1 พฤศจิกายน 2564 – 30 เมษายน 2565
ตามปฏิทินการบริหารจัดการทรัพยากรน้ำ

กระบี่ ชุมพร พังงา
ภูเก็ต ระนอง และสุราษฎร์ธานี



จัดทำโดย :

ศูนย์อำนวยการติดตามและแก้ไขปัญหภาวะน้ำแล้งและภาวะน้ำท่วม
กรมทรัพยากรน้ำ ปี พ.ศ. 2564 – 2565



คำนำ

ประเทศไทยประสบกับภาวะน้ำแล้งเป็นประจำทุกปี โดยแต่ละปีมีระดับความรุนแรงที่แตกต่างกัน ทั้งนี้ขึ้นอยู่กับสภาพภูมิอากาศ ปริมาณฝน และสภาพภูมิประเทศที่เปลี่ยนแปลงไป โดยเฉพาะอย่างยิ่งในพื้นที่นอกเขตชลประทานที่ได้รับผลกระทบจากภาวะดังกล่าวโดยตรง เนื่องจากปริมาณน้ำและปริมาณฝนในพื้นที่ผันแปรตามสภาพภูมิอากาศ และสภาพทางอุทกวิทยา ดังนั้นเพื่อเป็นการบรรเทาความสูญเสียอันเนื่องมาจากภาวะน้ำแล้งในพื้นที่นอกเขตชลประทาน กรมทรัพยากรน้ำจึงจำเป็นต้องจัดทำแผนปฏิบัติการบรรเทาภาวะน้ำแล้ง ประจำปี 2564/2565 ของสำนักงานทรัพยากรน้ำภาค 10 เพื่อเป็นการเตรียมความพร้อม การกำหนดแผนงาน และมาตรการเชิงปฏิบัติด้านการบรรเทาภาวะวิกฤติในแต่ละพื้นที่

แผนปฏิบัติการบรรเทาภาวะน้ำแล้ง ประจำปี 2564/2565 จัดทำเพื่อรองรับภาวะน้ำแล้ง ในพื้นที่นอกเขตชลประทานที่คาดการณ์ว่าจะได้รับผลกระทบจากภาวะดังกล่าว โดยแผนปฏิบัติการฯ ฉบับนี้มีวัตถุประสงค์เพื่อให้เจ้าหน้าที่ของกรมทรัพยากรน้ำและผู้ที่เกี่ยวข้อง ทราบถึงกระบวนการปฏิบัติงาน การเตรียมความพร้อมด้านต่างๆ แผนปฏิบัติการบรรเทาภาวะน้ำแล้ง และรายชื่อเจ้าหน้าที่ในการติดต่อประสานงานของสำนักงานทรัพยากรน้ำภาค 10

สุดท้ายนี้ ศูนย์ป้องกันวิกฤติน้ำ ขอขอบพระคุณทุกหน่วยงานภายในกรมทรัพยากรน้ำในการรวบรวมข้อมูลด้านต่างๆ โดยเฉพาะอย่างยิ่งสำนักงานทรัพยากรน้ำภาค 10 ที่ร่วมกันจัดทำแผนปฏิบัติการบรรเทาภาวะน้ำแล้งให้แล้วเสร็จ และเป็นไปตามวัตถุประสงค์ที่ได้กำหนดไว้

ศูนย์ป้องกันวิกฤติน้ำ

แผนปฏิบัติการบรรเทาภาวะน้ำแล้งในพื้นที่จังหวัดกระบี่ ชุมพร พังงา

ภูเก็ต ระนอง และสุราษฎร์ธานี

ตามปฏิทินการบริหารจัดการทรัพยากรน้ำ ของ สำนักงานทรัพยากรน้ำแห่งชาติ

เนื้อหา	หน้า
แผนปฏิบัติการบรรเทาภาวะน้ำแล้งในพื้นที่จังหวัดกระบี่ ชุมพร พังงา ภูเก็ต ระนอง และสุราษฎร์ธานี	1
1. บทนำ	1
2. วัตถุประสงค์	1
3. ประโยชน์ที่ได้รับ	1
4. สรุปผลการให้ความช่วยเหลือของสำนักงานทรัพยากรน้ำภาค 10	2
ผลการให้ความช่วยเหลือพื้นที่ประสบปัญหาภัยแล้งตั้งแต่ ปี พ.ศ. 2558 – 2563	2
5. งบประมาณที่ได้รับการจัดสรร	2
6. ข้อมูลเชิงพื้นที่	3
6.1 พื้นที่รับผิดชอบของสำนักงานทรัพยากรน้ำภาค 10	3
6.2 พื้นที่เสี่ยงภัยแล้ง	4
7. ข้อมูลความพร้อมด้านอุปกรณ์/เครื่องมือ/อาคารชลศาสตร์	6
7.1 ความพร้อมด้านสถานีตรวจวัดสถานการณ์น้ำ	6
7.2 ความพร้อมด้านอุปกรณ์และเครื่องมือ	6
8. ข้อมูลความพร้อมด้านบุคลากร	8
8.1 เจ้าหน้าที่ด้านเฝ้าระวังสถานการณ์ด้านภาวะน้ำแล้ง	8
8.2 เจ้าหน้าที่ด้านการปฏิบัติงานเชิงพื้นที่รายจังหวัด	8
9. แผนปฏิบัติการบรรเทาภาวะน้ำแล้ง	9
9.1 การสูบน้ำช่วยเหลือสถานการณ์น้ำแล้ง	9
9.2 การแจกจ่ายน้ำช่วยเหลือสถานการณ์น้ำแล้ง	10
ภาคผนวก 1 พื้นที่เสี่ยงภัยแล้ง ในพื้นที่นอกเขตชลประทานในขอบเขตสำนักงานทรัพยากรน้ำภาค 10	
ภาคผนวก 2 ความพร้อมด้านสถานีตรวจวัดสถานการณ์น้ำ (สถานี Early Warning โทรมมาตร กล้อง CCTV และสถานีอุตุ-อุทกวิทยา)	

แผนปฏิบัติการบรรเทาภาวะน้ำแล้งของสำนักงานทรัพยากรน้ำภาค 10

1. บทนำ

กรมทรัพยากรน้ำ ในฐานะที่เป็นหน่วยงานปฏิบัติในสังกัดกระทรวงทรัพยากรธรรมชาติและสิ่งแวดล้อม มีภารกิจรับผิดชอบเกี่ยวกับทรัพยากรน้ำผิวดินในพื้นที่นอกเขตชลประทาน/พื้นที่เกษตรน้ำฝน จำนวน 117 ล้านไร่ ซึ่งศักยภาพด้านทรัพยากรน้ำของพื้นที่จะขึ้นอยู่กับปริมาณฝนที่ตกในพื้นที่เป็นหลัก เนื่องจากไม่มีแหล่งเก็บกักน้ำขนาดใหญ่และระบบชลประทาน ที่จะใช้สามารถควบคุมปริมาณน้ำและการใช้น้ำของพื้นที่ได้ ทำให้พื้นที่นอกเขตชลประทาน ต้องเผชิญเหตุกับปัญหาภัยพิบัติอันเกิดจากน้ำ ไม่ว่าจะเป็นปัญหาภาวะน้ำท่วมและปัญหาภาวะน้ำแล้ง และเนื่องจากปัจจัยของการเกิดเหตุวิกฤติน้ำในพื้นที่นอกเขตชลประทานไม่สามารถควบคุมได้ การเตรียมความพร้อมในการเผชิญเหตุจึงเป็นสิ่งสำคัญ เพื่อให้หน่วยงานมีความพร้อมในการช่วยเหลือประชาชนที่ได้รับความเดือดร้อนจากปัญหาวิกฤติน้ำได้อย่างมีประสิทธิภาพ ซึ่งกรมทรัพยากรน้ำ ได้รับการจัดสรรงบประมาณในการบริหารจัดการเพื่อรองรับสภาวะวิกฤติน้ำ ตั้งแต่ปีงบประมาณ พ.ศ. 2556 ถึงปัจจุบัน โดยได้จัดสรรงบประมาณดังกล่าว ลงสู่สำนักงานทรัพยากรน้ำภาค 10 เพื่อใช้ปฏิบัติงานให้ความช่วยเหลือประชาชนที่ได้รับความเดือดร้อนจากปัญหาภาวะน้ำแล้ง จึงต้องมีการจัดทำแผนปฏิบัติการบรรเทาภาวะน้ำแล้ง เพื่อใช้เป็นคู่มือในการปฏิบัติงานร่วมกับหน่วยงานที่เกี่ยวข้อง และทำให้การใช้จ่ายงบประมาณ และผลการปฏิบัติงานช่วยเหลือประชาชนที่ได้รับความเดือดร้อนจากภัยพิบัติด้านน้ำเป็นไปอย่างมีประสิทธิภาพ

นอกจากนี้ สำนักงานทรัพยากรน้ำแห่งชาติ ซึ่งเป็นหน่วยงานกำกับนโยบายด้านทรัพยากรน้ำของประเทศ ได้กำหนดให้หน่วยงานที่เกี่ยวข้องปฏิบัติตามปฏิทินการบริหารจัดการทรัพยากรน้ำช่วงฤดูแล้ง โดยกรมทรัพยากรน้ำเป็นหนึ่งในหน่วยงานที่ต้องถือปฏิบัติตามปฏิทินดังกล่าว จึงจัดทำแผนปฏิบัติการบรรเทาภาวะน้ำแล้ง เพื่อตอบสนองนโยบายของสำนักงานทรัพยากรน้ำแห่งชาติ

2. วัตถุประสงค์

1) เพื่อเป็นการเตรียมความพร้อมในการรับมือกับภาวะน้ำแล้งของกรมทรัพยากรน้ำ โดยเฉพาะการเตรียมความพร้อมของระบบปฏิบัติการเฝ้าระวังและเตือนภัยล่วงหน้าน้ำหลาก-ดินถล่ม (Early Warning System) ระบบตรวจวัดสถานการณ์น้ำทางไกลอัตโนมัติ อุปกรณ์เครื่องมือ (เครื่องสูบน้ำ รถบรรทุกน้ำ รถยนต์บรรทุก เรือท้องแบน) ความพร้อมด้านความมั่นคงแข็งแรงของอาคารชลศาสตร์ ความพร้อมของเจ้าหน้าที่ด้านการเฝ้าระวังสถานการณ์ และเจ้าหน้าที่ด้านการปฏิบัติงานเชิงพื้นที่รายจังหวัด

2) เพื่อให้กรมทรัพยากรน้ำ มีแผนปฏิบัติการบรรเทาภาวะน้ำแล้ง ที่ตอบสนองต่อการดำเนินงานตามมาตรการรองรับสถานการณ์ฤดูแล้งของสำนักงานทรัพยากรน้ำแห่งชาติ

3) เพื่อให้สำนักงานทรัพยากรน้ำภาค 10 มีแผนปฏิบัติการบรรเทาภาวะน้ำแล้งของสำนักงานทรัพยากรน้ำภาค 10 ที่จะใช้เป็นคู่มือในการปฏิบัติงานเผชิญเหตุ โดยบูรณาการกับหน่วยงานที่เกี่ยวข้องในพื้นที่รับผิดชอบ เช่น จังหวัด สำนักงานป้องกันและบรรเทาสาธารณภัยเขต สำนักงานป้องกันและบรรเทาสาธารณภัยจังหวัด สำนักงานทรัพยากรธรรมชาติและสิ่งแวดล้อมจังหวัด เป็นต้น

3. ประโยชน์ที่ได้รับ

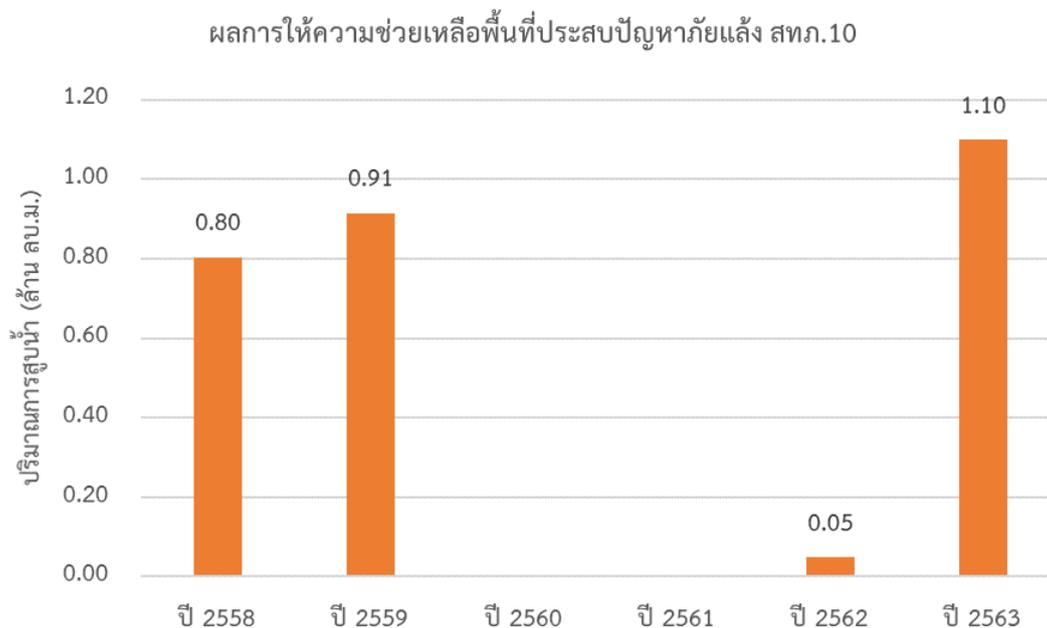
1) กรมทรัพยากรน้ำ โดยเฉพาะสำนักงานทรัพยากรน้ำภาค 10 มีความพร้อมที่จะปฏิบัติงานเผชิญเหตุกับปัญหาภัยพิบัติอันเกิดจากน้ำ และบูรณาการกับหน่วยงานที่เกี่ยวข้อง ในการให้ความช่วยเหลือประชาชนที่ได้รับความเดือดร้อนจากปัญหาภาวะน้ำแล้งได้อย่างทันต่อเหตุการณ์

2) กรมทรัพยากรน้ำ สามารถปฏิบัติงานที่ตอบสนองต่อปฏิทินการบริหารจัดการทรัพยากรน้ำช่วงฤดูแล้งของสำนักงานทรัพยากรน้ำแห่งชาติ

3) สำนักงานทรัพยากรน้ำภาค 10 มีคู่มือในการปฏิบัติงานเผชิญเหตุ โดยบูรณาการกับหน่วยงานที่เกี่ยวข้องได้อย่างมีประสิทธิภาพ

4. สรุปผลการให้ความช่วยเหลือของสำนักงานทรัพยากรน้ำภาค 10

ผลการให้ความช่วยเหลือพื้นที่ประสบปัญหาภัยแล้งตั้งแต่ ปี พ.ศ. 2558 – 2563



5. งบประมาณที่ได้รับการจัดสรร

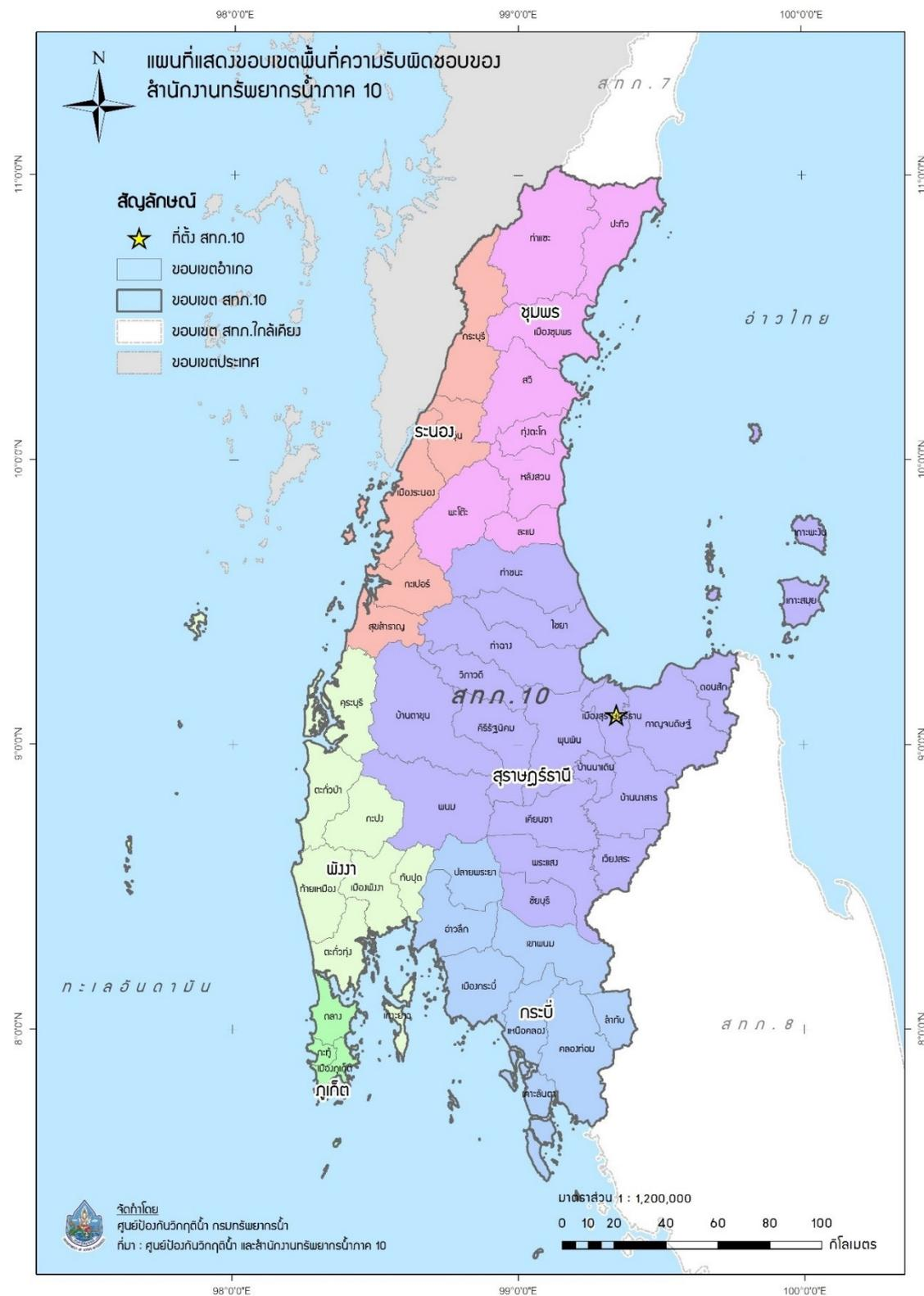


หมายเหตุ : ปี 2563* ประเมินจากเกณฑ์การจัดสรร
ปี 2564** ประเมินจากงบทั้งปี

6. ข้อมูลเชิงพื้นที่

6.1 พื้นที่รับผิดชอบของสำนักงานทรัพยากรน้ำภาค 10

สำนักงานทรัพยากรน้ำภาค 10 มีพื้นที่รับผิดชอบ 6 จังหวัด ประกอบด้วย จังหวัด กระบี่ ชุมพร พังงา ภูเก็ต ระนอง และสุราษฎร์ธานี รายละเอียดแสดงดังรูปที่ 1



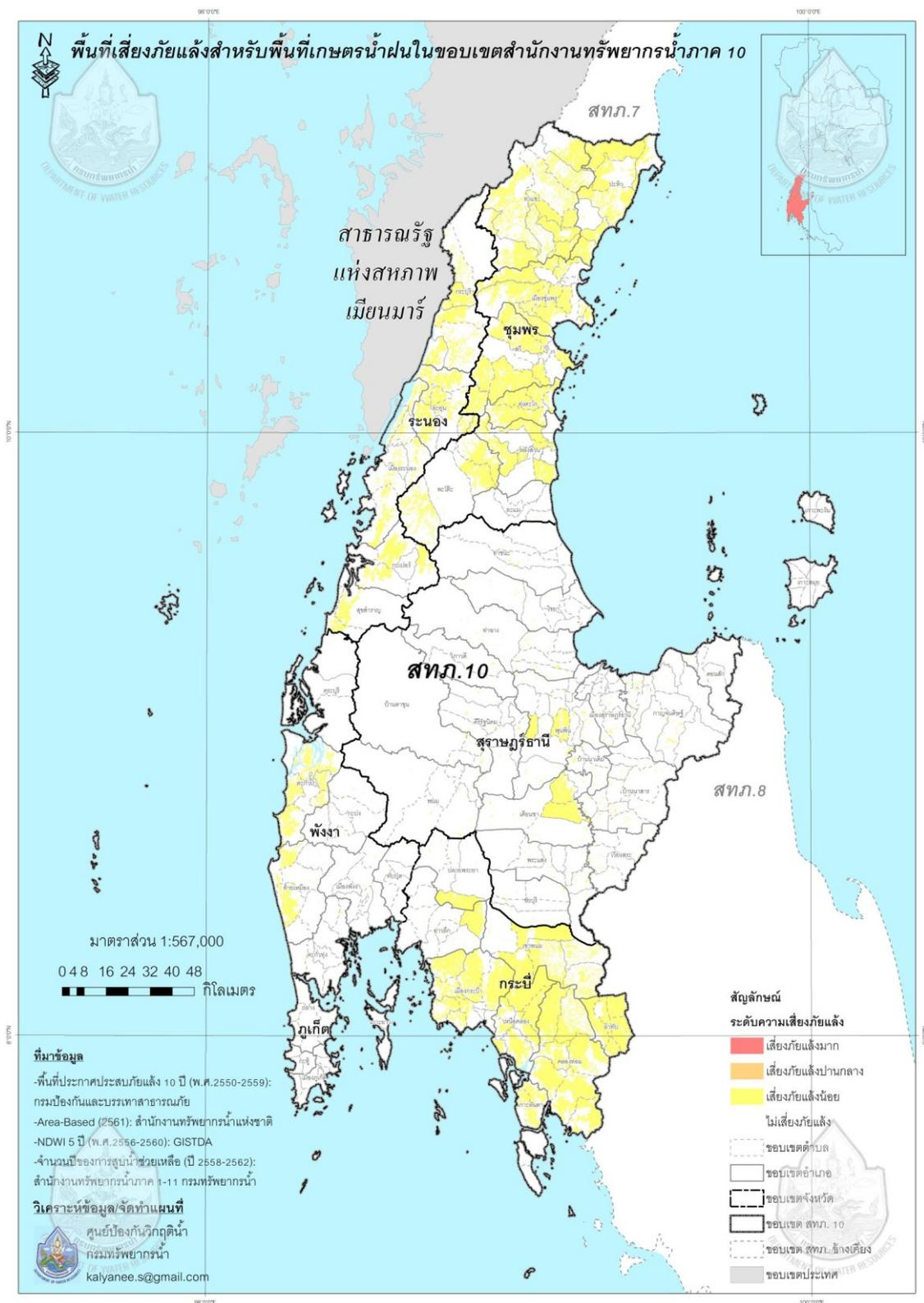
รูปที่ 1 ขอบเขตพื้นที่ความรับผิดชอบของสำนักงานทรัพยากรน้ำภาค 10

6.2 พื้นที่เสี่ยงภัยแล้ง

พื้นที่เสี่ยงภัยแล้งระดับเสี่ยงภัยแล้งน้อย ในพื้นที่นอกเขตชลประทานในขอบเขตสำนักงานทรัพยากรน้ำภาค 10 ประกอบด้วย

- 1) จังหวัดกระบี่ จำนวน 8 อำเภอ ประกอบด้วย เกาะลันตา เขาพนม คลองท่อม ปลายพะยา เมืองกระบี่ ลำทับ เหนือคลอง อ่าวลึก
- 2) จังหวัดชุมพร จำนวน 8 อำเภอ ประกอบด้วย ท่าแซะ ทุ่งตะโก ปะทิว พะโต๊ะ เมืองชุมพร ละแม สวีหลังสวน
- 3) จังหวัดพังงา จำนวน 7 อำเภอ ประกอบด้วย กะปง คุระบุรี ตะกั่วทุ่ง ตะกั่วป่า ทับปุด ท้ายเหมือง เมืองพังงา
- 4) จังหวัดภูเก็ต จำนวน 3 อำเภอ ประกอบด้วย กะทู้ ถลาง เมืองภูเก็ต
- 5) จังหวัดระนอง จำนวน 4 อำเภอ ประกอบด้วย กระบุรี กะเปอร์ เมืองระนอง ละอุ่น สุขสำราญ
- 6) จังหวัดสุราษฎร์ธานี จำนวน 17 อำเภอ ประกอบด้วย กาญจนดิษฐ์ ศิริรัฐนิคม เคียนซา ชัยบุรี ไชยา ดอนสัก ท่าฉาง ท่าชนะ บ้านตาขุน บ้านนาเดิม บ้านนาสาร พนม พระแสง พุนพิน เมืองสุราษฎร์ธานี วิภาวดี เวียงสระ

รายละเอียดแสดงดังรูปที่ 2 และสรุปรายละเอียดระดับตำบลแสดงในภาคผนวก 1



รูปที่ 2 พื้นที่เสี่ยงภัยแล้งสำหรับพื้นที่นอกเขตชลประทาน ในขอบเขตสำนักงานทรัพยากรน้ำภาค 10

7. ข้อมูลความพร้อมด้านอุปกรณ์/เครื่องมือ/อาคารชลศาสตร์

7.1 ความพร้อมด้านสถานีตรวจวัดสถานการณ์น้ำ จำนวน 258 สถานี ประกอบด้วย

1) ระบบปฏิบัติการเฝ้าระวังและเตือนภัยล่วงหน้าน้ำหลาก-ดินถล่ม (Early Warning System) จำนวน 235 สถานี (<http://ews.dwr.go.th/ews/>)

2) ระบบกล้อง CCTV จำนวน 1 สถานี สถานีอุตุ-อุทกวิทยา จำนวน 22 สถานี (รายละเอียดแสดงดังรูปที่ 3 และรายละเอียดของสถานีตรวจวัดสภาพน้ำทางไกลอัตโนมัติระบบกล้อง CCTV และสถานีอุตุ-อุทกวิทยาในภาคผนวก 2 และสามารถดูรายละเอียดได้ที่เว็บไซต์ <http://mekhala.dwr.go.th/>)

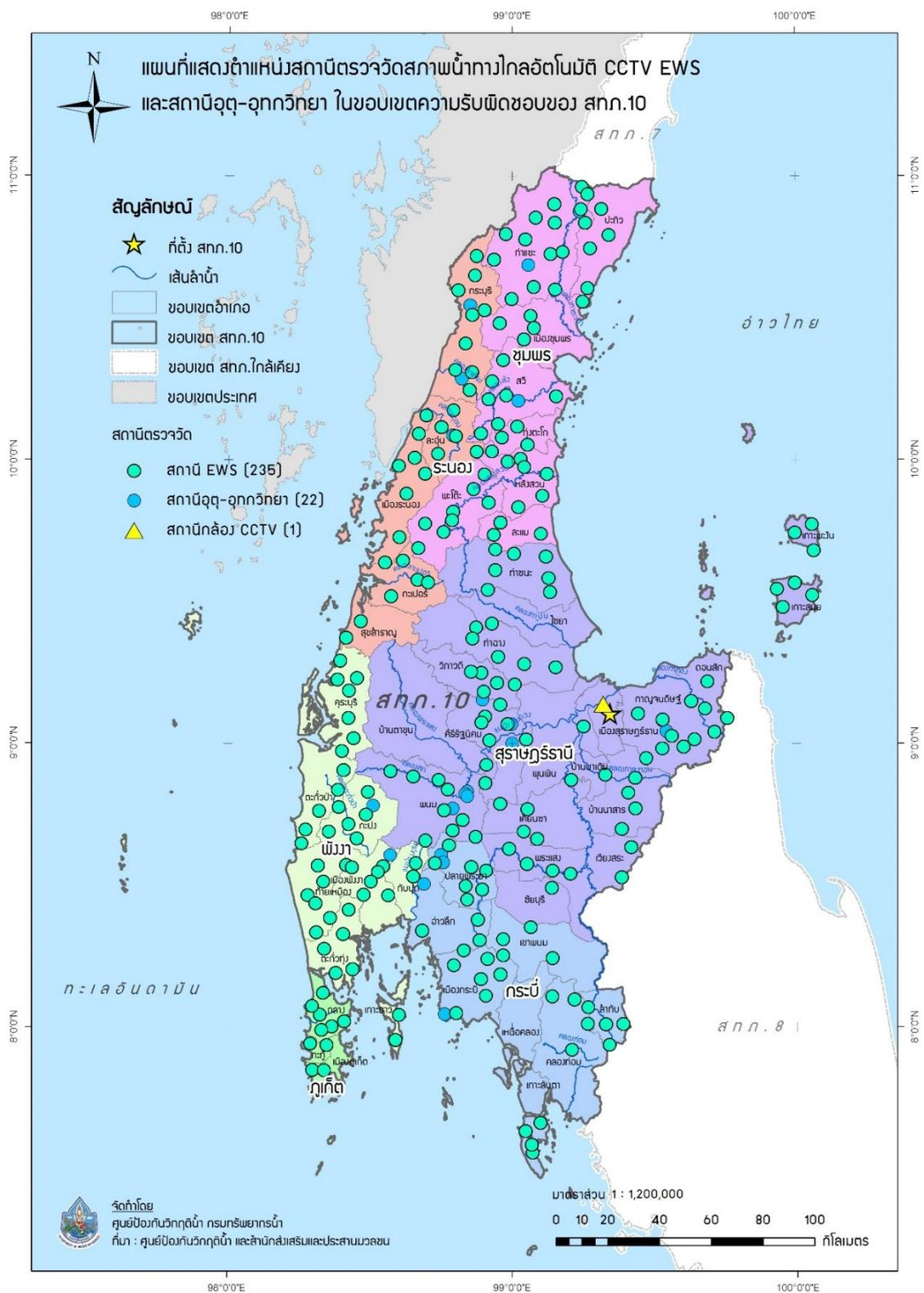
7.2 ความพร้อมด้านอุปกรณ์และเครื่องมือ

1) เครื่องสูบน้ำ จำนวน 21 เครื่อง ใช้งานได้ 15 เครื่อง ประกอบด้วย

- เครื่องสูบน้ำขนาด 10 นิ้ว จำนวน 1 เครื่อง (ใช้งานได้ 1 เครื่อง)
- เครื่องสูบน้ำขนาด 12 นิ้ว จำนวน 15 เครื่อง (ใช้งานได้ 10 เครื่อง)
- เครื่องสูบน้ำขนาด 26 นิ้ว จำนวน 1 เครื่อง (ใช้งานได้ 0 เครื่อง)
- เครื่องสูบน้ำขนาด 30 นิ้ว จำนวน 4 เครื่อง (ใช้งานได้ 4 เครื่อง)

2) รถบรรทุก จำนวน 8 คัน ใช้งานได้ 6 คัน ประกอบด้วย

- รถยนต์บรรทุกน้ำ ขนาด 6,000 ลิตร จำนวน 2 คัน (ใช้งานได้ 2 คัน)
- รถยนต์บรรทุก 6 ล้อ จำนวน 3 คัน (ใช้งานได้ 3 คัน)
- รถยนต์บรรทุก 6 ล้อ พร้อมเครน จำนวน 1 คัน (ใช้งานได้ 1 คัน)
- รถยนต์บรรทุก 6 ล้อ (NGV) จำนวน 1 คัน (ใช้งานได้ 0 คัน)
- รถยนต์บรรทุก 10 ล้อ พร้อมเครน (NGV) จำนวน 1 คัน (ใช้งานได้ 0 คัน)



รูปที่ 3 ตำแหน่งสถานี CCTV EWS และสถานีอุตุ-อุทกวิทยา ในเขตพื้นที่ความรับผิดชอบของสำนักงานทรัพยากรน้ำภาค 10

8. ข้อมูลความพร้อมด้านบุคลากร

8.1 เจ้าหน้าที่ด้านแผนผังสถานการณ์ด้านภาวะน้ำแล้ง จำนวน 18 ราย

ลำดับ	ชื่อ-นามสกุล	สถานที่	เบอร์โทรศัพท์
1	นายสาธิต รัตนสิงห์	สุราษฎร์ธานี	081-5933941
2	นายศักดิ์ชัย ตันติวิวัฒน์	สุราษฎร์ธานี	089-2058165
3	นายสุทิน เพชรเกลี้ยง	สุราษฎร์ธานี	089-5915625
4	นายดุลยธรรม ทวีขสังข์	สุราษฎร์ธานี	089-2020737
5	นายธนศ การพร้อม	สุราษฎร์ธานี	081-8922348
6	นายภาณุพล ภิโสภณ	สุราษฎร์ธานี	084-8747455
7	นายวัลลภ ธีรวัฒนาสาร	สุราษฎร์ธานี	085-6540006
8	นายศักดิ์ชัย ตันติวิวัฒน์	สุราษฎร์ธานี	089-2058165
9	นายสุรียา ครุทวิสัย	สุราษฎร์ธานี	086-7413466
10	นายธีระวัฒน์ ศรีนาค	สุราษฎร์ธานี	087-3880607
11	นางสาวปิยนิตย์ ชูแดง	สุราษฎร์ธานี	086-4756356
12	นายจรรยา ชุมแก่น	สุราษฎร์ธานี	089-4743022
13	นายพิพัฒน์ สิทธิสาร	สุราษฎร์ธานี	083-1764143
14	นายวิโรจน์ ชัยสิทธิ์	สุราษฎร์ธานี	087-8846272
15	นายฉลอง ลีสง่า	สุราษฎร์ธานี	089-8737357
16	นางสาวพูนธนา วงศ์วิทยาศักดิ์	สุราษฎร์ธานี	080-1439853
17	นายวินัย ชิตเดชะ	สุราษฎร์ธานี	084-3050457
18	นางสาวสุวรรณี ดาราไก่อ	สุราษฎร์ธานี	081-8233728

8.2 เจ้าหน้าที่ด้านการปฏิบัติงานเชิงพื้นที่รายจังหวัด จำนวน 17 ราย

ลำดับ	ชื่อ-นามสกุล	สถานที่	เบอร์โทรศัพท์
1	นายดุลยธรรม ทวีขสังข์	ภูเก็ต/พังงา/ระนอง/ชุมพร/ กระบี่/สุราษฎร์ธานี	089-2020737
2	นายธนศ การพร้อม	ภูเก็ต/พังงา/ระนอง/ชุมพร/ กระบี่/สุราษฎร์ธานี	081-8922348
3	นายณัฐยศ ดอกขัน	ภูเก็ต/พังงา/ระนอง/ชุมพร/ กระบี่/สุราษฎร์ธานี	094-8653344
4	นายเดชา ช่วยนิล	ภูเก็ต/พังงา/ระนอง/ชุมพร/ กระบี่/สุราษฎร์ธานี	081-6772802
5	นายปิยวัฒน์ รัตนคช	ภูเก็ต/พังงา/ระนอง/ชุมพร/ กระบี่/สุราษฎร์ธานี	099-6192419
6	นายประเสริฐ บัวดำ	ภูเก็ต/พังงา/ระนอง/ชุมพร/ กระบี่/สุราษฎร์ธานี	089-8422968
7	นายเขาวลิต วัฒนพันธ์	ภูเก็ต/พังงา/ระนอง/ชุมพร/ กระบี่/สุราษฎร์ธานี	081-4784463

8	นายวะรงค์ พัฒนเข้ม	ภูเก็ต/พังงา/ระนอง/ชุมพร/ กระบี่/สุราษฎร์ธานี	081-3702140
9	นายลัทธศักดิ์ คงทรัพย์	ภูเก็ต/พังงา/ระนอง/ชุมพร/ กระบี่/สุราษฎร์ธานี	082-4148508
10	นายวัลลภ ธีรวัฒนสาร	ภูเก็ต	085-6540006
11	นางสาวสายรุ้ง สุขสวัสดิ์	ภูเก็ต	089-4699964
12	นางสาวกัญติมา ถิ่นบางเตียว	พังงา	089-8741829
13	นางสาวพัชราวรรณ แซ่จัน	ระนอง	089-8713468
14	นายเดชา ช่วยนิล	ชุมพร	081-6772802
15	นายสุรียา ครุทวิสัย	กระบี่	086-7413466
16	นายศักดิ์ชัย ตันติวิวัฒน์	สุราษฎร์ธานี	089-2058165
17	นายพิชาญ ตันติวิวัฒน์	สุราษฎร์ธานี	081-6933190

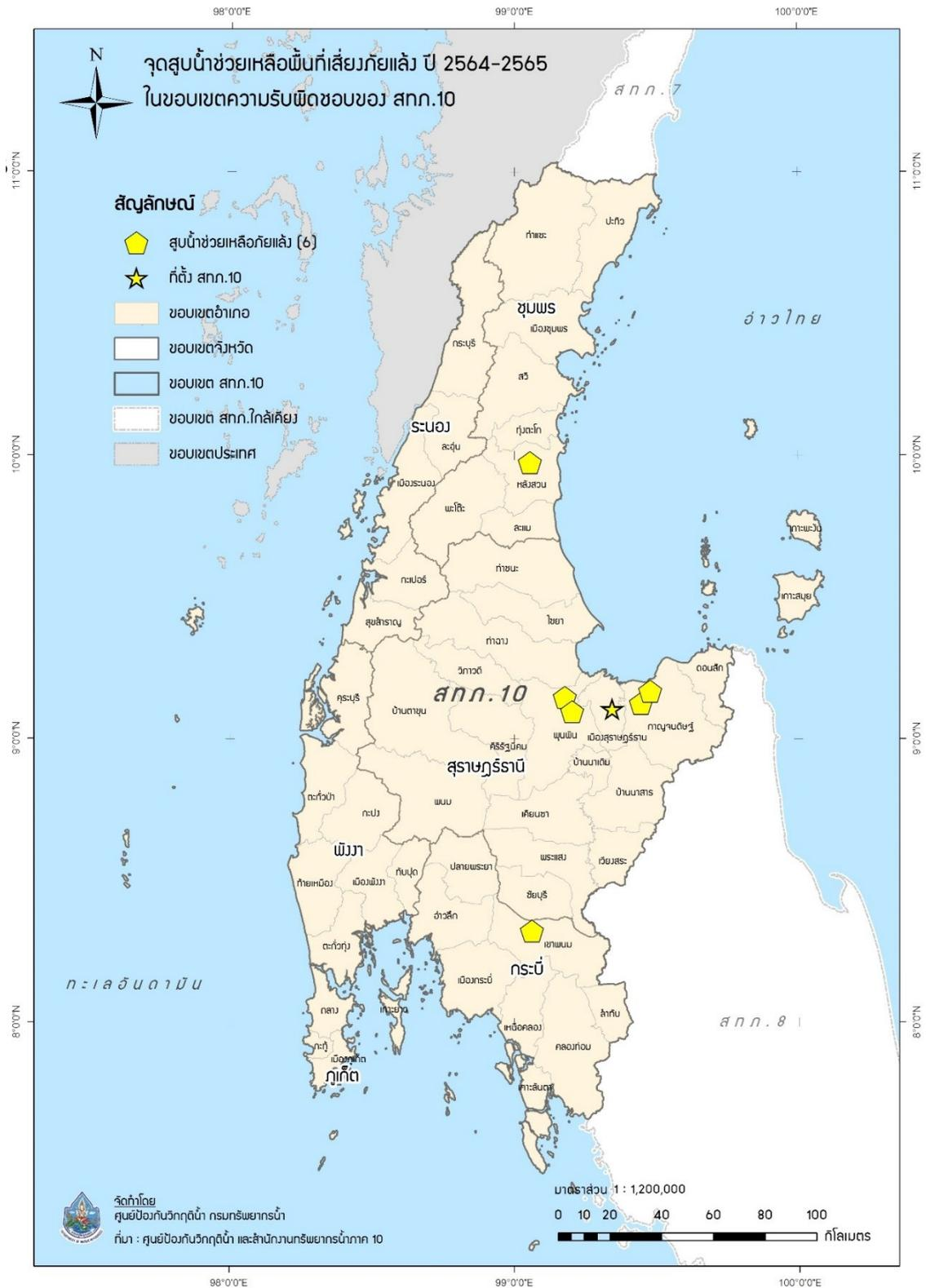
9. แผนปฏิบัติการบรรเทาภาวะน้ำแล้ง

9.1 การสูบน้ำช่วยเหลือสถานการณ์น้ำแล้ง มีรายละเอียดดังรูปที่ 4 ประกอบด้วย

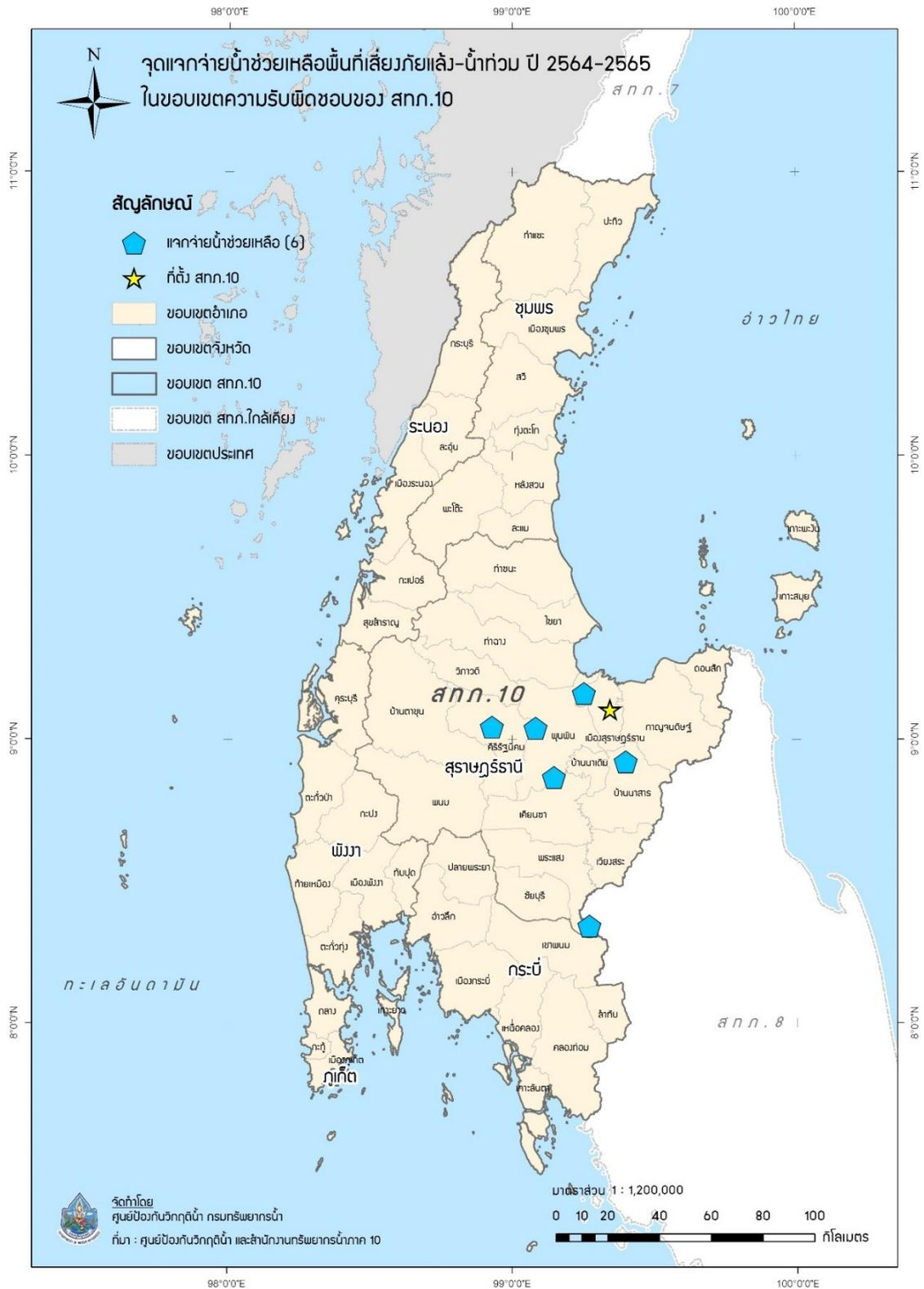
จุดที่	ตำบล	อำเภอ	จังหวัด	ขนาด เครื่อง สูบน้ำ	จำนวน (เครื่อง)	ผู้รับผิดชอบ	เบอร์โทรศัพท์
1	หัวเตย	พุนพิน	สุราษฎร์ธานี	12	2	นายธเนศ การพร้อม นายพฤตินัย พัฒนเข้ม	081-8922348 096-6343504
2	หนองไทร	พุนพิน	สุราษฎร์ธานี	12	1	นายธเนศ การพร้อม นายพฤตินัย พัฒนเข้ม	081-8922348 096-6343504
3	ช้างขวา	กาญจนดิษฐ์	สุราษฎร์ธานี	12	1	นายธเนศ การพร้อม นายพฤตินัย พัฒนเข้ม	081-8922348 096-6343504
4	พลายवास	กาญจนดิษฐ์	สุราษฎร์ธานี	12	1	นายธเนศ การพร้อม นายพฤตินัย พัฒนเข้ม	081-8922348 096-6343504
5	วังตะกอก	หลังสวน	ชุมพร	12	1	นายธเนศ การพร้อม นายพฤตินัย พัฒนเข้ม	081-8922348 096-6343504
6	เขาดิน	เขาพนม	กระบี่	12	1	นายธเนศ การพร้อม นายพฤตินัย พัฒนเข้ม	081-8922348 096-6343504

9.2 การแจกจ่ายน้ำช่วยเหลือสถานการณ์น้ำแล้ง มีรายละเอียดดังรูปที่ 5 ประกอบด้วย

จุดที่	ตำบล	อำเภอ	จังหวัด	จำนวน (เที่ยว)	จำนวน (ลิตร)	ผู้รับผิดชอบ	เบอร์โทรศัพท์
1	คลองน้อย	พุนพิน	สุราษฎร์ธานี	-	-	นายธเนศ การพร้อม นายพฤตินัย พัฒนเข้ม	081-8922348 096-6343504
2	สินเจริญ	พระแสง	สุราษฎร์ธานี	-	-	นายธเนศ การพร้อม นายพฤตินัย พัฒนเข้ม	081-8922348 096-6343504
3	บางเดือน	พุนพิน	สุราษฎร์ธานี	-	-	นายธเนศ การพร้อม นายพฤตินัย พัฒนเข้ม	081-8922348 096-6343504
4	ตะปาน	พุนพิน	สุราษฎร์ธานี	-	-	นายธเนศ การพร้อม นายพฤตินัย พัฒนเข้ม	081-8922348 096-6343504
5	ทุ่งเตา	บ้านนาสาร	สุราษฎร์ธานี	-	-	นายธเนศ การพร้อม นายพฤตินัย พัฒนเข้ม	081-8922348 096-6343504
6	ท่าขนอน	คีรีรัฐนิคม	สุราษฎร์ธานี	-	-	นายธเนศ การพร้อม นายพฤตินัย พัฒนเข้ม	081-8922348 096-6343504



รูปที่ 4 ตำแหน่งจุดติดตั้งเครื่องสูบน้ำช่วยเหลือภัยแล้ง ในเขตพื้นที่ความรับผิดชอบของ สำนักงานทรัพยากรน้ำภาค 10



รูปที่ 5 ตำแหน่งจุดแจกจ่ายน้ำช่วยเหลือภัยแล้ง ในเขตพื้นที่ความรับผิดชอบของ สำนักงานทรัพยากรน้ำภาค 10

ภาคผนวก 1

พื้นที่เสี่ยงภัยแล้ง ในพื้นที่นอกเขตชลประทาน
ในขอบเขตสำนักงานทรัพยากรน้ำภาค 10

พื้นที่เสี่ยงภัยแล้งสำหรับพื้นที่นอกเขตชลประทานในขอบเขตสำนักงานทรัพยากรน้ำภาค 10

จังหวัด	อำเภอ	ตำบล	พื้นที่เสี่ยงภัยแล้ง (ไร่)				
			น้อย	ปานกลาง	มาก	ผลรวมทั้งหมด	
กระบี่	เกาะลันตา	เกาะกลาง	26,998.16			26,998.16	
		คลองยาง	18,752.30			18,752.30	
		เขาพนม	67,861.12			67,861.12	
		เขาพนม	59,819.23			59,819.23	
		โคกหาร	29,637.11			29,637.11	
		พรุเตี้ยว	51,677.34			51,677.34	
		สินปุน	18,568.16			18,568.16	
		หน้าเขา	726.26			726.26	
		คลองท่อม	คลองท่อมใต้	33,586.12			33,586.12
			คลองท่อมเหนือ	66,289.30			66,289.30
	คลองพน		69,871.74			69,871.74	
	ทรายขาว		46,271.30			46,271.30	
	พุดินนา		56,073.08			56,073.08	
	เพขลา		80,458.11			80,458.11	
	ห้วยน้ำขาว		48,842.55			48,842.55	
	ปลายพระยา		เขาเขน	62.87			62.87
			เขาต่อ	767.26			767.26
			คีรีวง	43,423.11			43,423.11
	เมืองกระบี่	ปลายพระยา	217.65			217.65	
		กระบี่น้อย	72,468.68			72,468.68	
		เขาคราม	48,027.03			48,027.03	
		เขาทอง	21,589.64			21,589.64	
		คลองประสงค์	119.19			119.19	
		ทับปริก	62,949.88			62,949.88	
		ปากน้ำ	5.72			5.72	
		ไสไทย	13,593.75			13,593.75	
		หนองทะเล	20,472.09			20,472.09	
		อ่าวนาง	10,365.59			10,365.59	
	ลำทับ	ดินแดง	42,619.16			42,619.16	
		ดินอุดม	32,335.76			32,335.76	
		ทุ่งไทรทอง	38,715.35			38,715.35	
		ลำทับ	33,237.72			33,237.72	
		เหนือคลอง	คลองขนาน	32,318.79			32,318.79
คลองเขม่า	7,796.48				7,796.48		
โคกยาง	39,913.15				39,913.15		

ที่มาข้อมูล:

-พื้นที่ประกาศประสบภัยแล้ง 10 ปี (พ.ศ.2550-2559): กรมป้องกันและบรรเทาสาธารณภัย

-Area-Based (2561): สำนักงานทรัพยากรน้ำแห่งชาติ

-NDWI 5 ปี (พ.ศ.2556-2560): GISTDA

พื้นที่เสี่ยงภัยแล้งสำหรับพื้นที่นอกเขตชลประทานในขอบเขตสำนักงานทรัพยากรน้ำภาค 10

จังหวัด	อำเภอ	ตำบล	พื้นที่เสี่ยงภัยแล้ง (ไร่)			
			น้อย	ปานกลาง	มาก	ผลรวมทั้งหมด
		ตลิ่งชัน	8,662.68			8,662.68
		ปกาสัย	20,913.45			20,913.45
		ห้วยยุง	70,251.13			70,251.13
		เหนือคลอง	15,202.22			15,202.22
	อ่าวลึก	เขาใหญ่	94.56			94.56
		คลองยา	41,103.59			41,103.59
		คลองหิน	486.50			486.50
		นาเหนือ	89.94			89.94
		บ้านกลาง	555.95			555.95
		แหลมสัก	241.81			241.81
		อ่าวลึกใต้	240.87			240.87
		อ่าวลึกเหนือ	243.07			243.07
ชุมพร	ท่าแซะ	คูริง	36,359.83			36,359.83
		ทรัพย์อนันต์	18,765.95			18,765.95
		ท่าข้าม	18,105.42			18,105.42
		ท่าแซะ	34,909.03			34,909.03
		นากระตาม	26,897.23			26,897.23
		รับร่อ	84,903.88			84,903.88
		สลุย	34,361.82			34,361.82
		สองพี่น้อง	49,469.03			49,469.03
		หงษ์เจริญ	35,074.83			35,074.83
		หินแก้ว	57,596.81			57,596.81
	ทุ่งตะโก	ช่องไม้แก้ว	40,511.10			40,511.10
		ตะโก	55,219.76			55,219.76
		ทุ่งตะไคร	21,905.80			21,905.80
		ปากตะโก	10,217.92			10,217.92
	ปะทิว	เขาไชยราช	84,676.38			84,676.38
		ชุมโค	63,658.07			63,658.07
		คอนยาง	40,769.69			40,769.69
		ทะเลทรัพย์	500.56			500.56
		บางสน	21,205.60			21,205.60
		ปากคลอง	19,350.23			19,350.23
		สะพลี	27,739.97			27,739.97
	พะโต๊ะ	ปังหวาน	44,017.83			44,017.83
		ปากทรง	42,335.43			42,335.43

ที่มาข้อมูล:

-พื้นที่ประกาศประสบภัยแล้ง 10 ปี (พ.ศ.2550-2559): กรมป้องกันและบรรเทาสาธารณภัย

-Area-Based (2561): สำนักงานทรัพยากรน้ำแห่งชาติ

-NDWI 5 ปี (พ.ศ.2556-2560): GISTDA

พื้นที่เสี่ยงภัยแล้งสำหรับพื้นที่นอกเขตชลประทานในขอบเขตสำนักงานทรัพยากรน้ำภาค 10

จังหวัด	อำเภอ	ตำบล	พื้นที่เสี่ยงภัยแล้ง (ไร่)			
			น้อย	ปานกลาง	มาก	ผลรวมทั้งหมด
		พระรักษ์	43,137.95			43,137.95
		พะโต๊ะ	642.36			642.36
	เมืองชุมพร	ขุนกระทิง	8,611.63			8,611.63
		ตากแดด	13,365.21			13,365.21
		ถ้ำสิงห์	14,598.76			14,598.76
		ท่ายาง	158.27			158.27
		ทุ่งคา	26,607.99			26,607.99
		นาชะอัง	127.01			127.01
		นาทุ่ง	161.76			161.76
		บางลึก	17,445.22			17,445.22
		บางหมาก	21,263.88			21,263.88
		บ้านนา	57,788.07			57,788.07
		ปากน้ำ	3,357.65			3,357.65
		วังใหม่	44,969.80			44,969.80
		วิสัยเหนือ	26,942.03			26,942.03
		หาดทรายรี	7,322.27			7,322.27
		หาดพันไกร	16,260.03			16,260.03
	ละแม	ละแม	76.00			76.00
		สวนแตง	275.79			275.79
	สวี	เขาค่าย	28,824.65			28,824.65
		เขาทะลุ	32,505.64			32,505.64
		ครน	55,042.93			55,042.93
		ด่านสวี	15,147.05			15,147.05
		ท่าหิน	96.29			96.29
		ทุ่งระยะ	371.52			371.52
		นาโพธิ์	20,047.09			20,047.09
		นาสัก	86,139.48			86,139.48
		ปากแพรก	103.43			103.43
		วิสัยใต้	43,361.24			43,361.24
	หลังสวน	ท่ามะปลา	8,869.18			8,869.18
		นาขา	35,621.28			35,621.28
		นาพญา	29,927.75			29,927.75
		บางน้ำจืด	104.11			104.11
		บ้านควน	184.51			184.51
		ปากน้ำ	2,566.11			2,566.11

ที่มาข้อมูล:

-พื้นที่ประกาศประสบภัยแล้ง 10 ปี (พ.ศ.2550-2559): กรมป้องกันและบรรเทาสาธารณภัย

-Area-Based (2561): สำนักงานทรัพยากรน้ำแห่งชาติ

-NDWI 5 ปี (พ.ศ.2556-2560): GISTDA

พื้นที่เสี่ยงภัยแล้งสำหรับพื้นที่นอกเขตชลประทานในขอบเขตสำนักงานทรัพยากรน้ำภาค 10

จังหวัด	อำเภอ	ตำบล	พื้นที่เสี่ยงภัยแล้ง (ไร่)			
			น้อย	ปานกลาง	มาก	ผลรวมทั้งหมด
		วังตะกอก	386.13			386.13
		หลังสวน	54.91			54.91
		หาดยาย	48,046.18			48,046.18
		แหลมทราย	7,987.03			7,987.03
พังงา	กะปง	กะปง	344.14			344.14
		ท่านา	31.33			31.33
		รมณีย์	347.08			347.08
		เหมาะ	506.16			506.16
		เหล	162.27			162.27
	กระบี่	กระบี่	465.96			465.96
		บางวัน	266.37			266.37
		แม่นางขาว	62.88			62.88
	ตะกั่วทุ่ง	กระโสม	460.15			460.15
		กะไหล	83.62			83.62
		คลองเคียน	39.48			39.48
		โคกกลอย	1,007.85			1,007.85
		ถ้ำ	8.30			8.30
		หล่อยูง	105.20			105.20
	ตะกั่วป่า	เกาะคอเขา	613.61			613.61
		ศึกคัก	29,310.27			29,310.27
		โคกเคียน	11,862.37			11,862.37
		ตะกั่วป่า	366.34			366.34
		ตำตัว	8,865.78			8,865.78
		บางไทร	134.79			134.79
		บางนายสี	31,439.27			31,439.27
		บางม่วง	21,007.42			21,007.42
	ทับปุด	ถ้ำทองกลาง	79.84			79.84
		ทับปุด	95.16			95.16
		บางเหรียง	437.26			437.26
		มะรุ่ย	13.57			13.57
	ท้ายเหมือง	ท้ายเหมือง	34,670.04			34,670.04
		ทุ่งมะพร้าว	234.31			234.31
		นาเตย	158.40			158.40
		บางทอง	82.00			82.00
		ลำแก่น	21,925.64			21,925.64

ที่มาข้อมูล:

-พื้นที่ประกาศประสบภัยแล้ง 10 ปี (พ.ศ.2550-2559): กรมป้องกันและบรรเทาสาธารณภัย

-Area-Based (2561): สำนักงานทรัพยากรน้ำแห่งชาติ

-NDWI 5 ปี (พ.ศ.2556-2560): GISTDA

พื้นที่เสี่ยงภัยแล้งสำหรับพื้นที่นอกเขตชลประทานในขอบเขตสำนักงานทรัพยากรน้ำภาค 10

จังหวัด	อำเภอ	ตำบล	พื้นที่เสี่ยงภัยแล้ง (ไร่)			
			น้อย	ปานกลาง	มาก	ผลรวมทั้งหมด
		ลำภี	381.50			381.50
	เมืองพังงา	ทุ่งคาโงก	215.36			215.36
		นบปริง	183.88			183.88
		บางเตย	142.07			142.07
		ปากอ	94.26			94.26
		สองแพรก	188.40			188.40
ภูเก็ต	กะทู้	กมลา	173.63			173.63
	ถลาง	เชิงทะเล	184.53			184.53
		เทพกระษัตรี	172.81			172.81
		ป่าคลอก	328.06			328.06
		ไม้ขาว	1,141.12			1,141.12
		ศรีสุนทร	91.20			91.20
		สาคร	390.53			390.53
	เมืองภูเก็ต	กะรน	14.13			14.13
		รัชฎา	96.14			96.14
		วิชิต	21.26			21.26
ระนอง	กระบุรี	จ.ป.ร.	395.80			395.80
		น้ำจืด	31,708.97			31,708.97
		น้ำจืดน้อย	5,739.01			5,739.01
		บางใหญ่	20,764.85			20,764.85
		ปากจั่น	15,072.46			15,072.46
		มะมุ	31,894.92			31,894.92
		ลำเลียง	27,286.80			27,286.80
	กะเปอร์	กะเปอร์	36,699.63			36,699.63
		บางหิน	20,545.55			20,545.55
		บ้านนา	18,852.17			18,852.17
		ม่วงกลาง	317.51			317.51
	เมืองระนอง	ทรายแดง	10,457.61			10,457.61
		บางนอน	8,358.59			8,358.59
		บางรีน	5,837.85			5,837.85
		ปากน้ำ	5,649.83			5,649.83
		ราชกรูด	29,182.21			29,182.21
		หวาง	8,482.05			8,482.05
		หาดส้มแป้น	11,475.42			11,475.42
	ละอุ่น	ในวงใต้	6,369.74			6,369.74

ที่มาข้อมูล:

-พื้นที่ประกาศประสบภัยแล้ง 10 ปี (พ.ศ.2550-2559): กรมป้องกันและบรรเทาสาธารณภัย

-Area-Based (2561): สำนักงานทรัพยากรน้ำแห่งชาติ

-NDWI 5 ปี (พ.ศ.2556-2560): GISTDA

พื้นที่เสี่ยงภัยแล้งสำหรับพื้นที่นอกเขตชลประทานในขอบเขตสำนักงานทรัพยากรน้ำภาค 10

จังหวัด	อำเภอ	ตำบล	พื้นที่เสี่ยงภัยแล้ง (ไร่)			
			น้อย	ปานกลาง	มาก	ผลรวมทั้งหมด
		ในวงเหนือ	8,178.70			8,178.70
		บางแก้ว	36,819.05			36,819.05
		บางพระใต้	6,939.77			6,939.77
		บางพระเหนือ	35,258.29			35,258.29
		ละอุ่นใต้	13,904.72			13,904.72
		ละอุ่นเหนือ	21,302.89			21,302.89
	สุขสำราญ	กำพวน	11,788.14			11,788.14
		นาคา	25,207.64			25,207.64
สุราษฎร์ธานี	กาญจนดิษฐ์	กรูด	143.69			143.69
		คลองสระ	95.30			95.30
		ช้างขวา	715.08			715.08
		ช้างซ้าย	636.83			636.83
		ตะเคียนทอง	873.38			873.38
		ท่าทอง	172.32			172.32
		ท่าทองใหม่	351.46			351.46
		ท่าอู่แห	387.58			387.58
		ทุ่งกง	606.10			606.10
		ทุ่งรัง	898.13			898.13
		ป่าร้อน	3,206.96			3,206.96
		พลายวาส	369.10			369.10
	คีรีรัฐนิคม	กะเปา	580.50			580.50
		ถ้ำสิงขร	1,101.00			1,101.00
		ท่ากระดาน	8.20			8.20
		ท่าขนอน	767.41			767.41
		น้ำหัก	292.91			292.91
		บ้านท่าเนียบ	794.57			794.57
		บ้านยาง	55.06			55.06
		ย่านยาว	1,032.13			1,032.13
	เคียนซา	เขาตอก	257.69			257.69
		เคียนซา	37,592.70			37,592.70
		บ้านเสด็จ	1,026.50			1,026.50
		พ่วงพรมคร	1,017.79			1,017.79
		อรัญคามวารี	51,944.89			51,944.89
	ชัยบุรี	คลองน้อย	131.96			131.96
		ชัยบุรี	592.84			592.84

ที่มาข้อมูล:

-พื้นที่ประกาศประสบภัยแล้ง 10 ปี (พ.ศ.2550-2559): กรมป้องกันและบรรเทาสาธารณภัย

-Area-Based (2561): สำนักงานทรัพยากรน้ำแห่งชาติ

-NDWI 5 ปี (พ.ศ.2556-2560): GISTDA

พื้นที่เสี่ยงภัยแล้งสำหรับพื้นที่นอกเขตชลประทานในขอบเขตสำนักงานทรัพยากรน้ำภาค 10

จังหวัด	อำเภอ	ตำบล	พื้นที่เสี่ยงภัยแล้ง (ไร่)			
			น้อย	ปานกลาง	มาก	ผลรวมทั้งหมด
		ไทรทอง	677.09			677.09
		สองแพรก	695.23			695.23
	ไชยา	ตะกรบ	151.77			151.77
		ทุ่ง	95.74			95.74
		ปากหมาก	1,131.73			1,131.73
		ป่าเว	231.97			231.97
		พุมเรียง	4.25			4.25
		โมถ่าย	467.54			467.54
	ดอนสัก	ชลคราม	229.93			229.93
		ไชยคราม	23.20			23.20
		ดอนสัก	537.72			537.72
		ปากแพรก	296.07			296.07
	ท่าฉาง	คลองไทร	1,388.79			1,388.79
		ท่าเคย	1,425.69			1,425.69
		ท่าฉาง	98.26			98.26
		ปากฉลุย	1,498.05			1,498.05
		เสวีียด	1,392.88			1,392.88
	ท่าชนะ	คลองพา	352.21			352.21
		คันธุลี	107.64			107.64
		ประสงค์	111.35			111.35
		วัง	220.15			220.15
		สมอทอง	1,458.92			1,458.92
	บ้านตาขุน	เขาพัง	553.01			553.01
		เขาวง	826.84			826.84
		พรุไทย	828.70			828.70
		พะแสง	251.65			251.65
	บ้านนาเดิม	ทรัพย์ทวี	2,064.06			2,064.06
		ท่าเรือ	404.01			404.01
		นาใต้	359.95			359.95
		บ้านนา	957.33			957.33
	บ้านนาสาร	คลองปราบ	1,131.59			1,131.59
		ควนศรี	318.17			318.17
		ควนสุบรรณ	730.31			730.31
		ท่าชี	686.31			686.31
		ทุ่งเตา	223.30			223.30

ที่มาข้อมูล:

-พื้นที่ประกาศประสบภัยแล้ง 10 ปี (พ.ศ.2550-2559): กรมป้องกันและบรรเทาสาธารณภัย

-Area-Based (2561): สำนักงานทรัพยากรน้ำแห่งชาติ

-NDWI 5 ปี (พ.ศ.2556-2560): GISTDA

พื้นที่เสี่ยงภัยแล้งสำหรับพื้นที่นอกเขตชลประทานในขอบเขตสำนักงานทรัพยากรน้ำภาค 10

จังหวัด	อำเภอ	ตำบล	พื้นที่เสี่ยงภัยแล้ง (ไร่)			
			น้อย	ปานกลาง	มาก	ผลรวมทั้งหมด
		ทุ่งเตาใหม่	87.52			87.52
		นาสาร	378.26			378.26
		น้ำพุ	618.97			618.97
		พรุพี	566.65			566.65
		เพิ่มพูนทรัพย์	544.77			544.77
		ลำพูน	399.54			399.54
	พนม	คลองชะอุ่น	1,142.00			1,142.00
		คลองศก	85.15			85.15
		ต้นยวน	301.24			301.24
		พนม	43.12			43.12
		พลุเลื่อน	398.04			398.04
		พังกาญจน์	48.10			48.10
	พระแสง	ไทรซิ่ง	481.62			481.62
		ไทรโสภะ	669.32			669.32
		บางสวรรค์	19.57			19.57
		สินเจริญ	251.47			251.47
		สินปุน	1,637.38			1,637.38
		อปีน	619.28			619.28
	พุนพิน	กรูด	2,121.69			2,121.69
		เขาหัวควาย	1,850.46			1,850.46
		ตะปาน	1,051.34			1,051.34
		ท่าข้าม	495.67			495.67
		ท่าโรงช้าง	31,294.81			31,294.81
		ท่าสะท้อน	767.97			767.97
		น้ำรอบ	96.81			96.81
		บางอน	143.25			143.25
		บางเดือน	19,234.58			19,234.58
		บางมะเดื่อ	713.14			713.14
		พุนพิน	254.47			254.47
		มะลวน	1,257.13			1,257.13
		ลีเล็ด	46.44			46.44
		หนองไทร	735.94			735.94
		หัวเตย	497.31			497.31
	เมืองสุราษฎร์ธานี	ขุนทะเล	2,228.81			2,228.81
		บางโพธิ์	0.79			0.79

ที่มาข้อมูล:

-พื้นที่ประกาศประสบภัยแล้ง 10 ปี (พ.ศ.2550-2559): กรมป้องกันและบรรเทาสาธารณภัย

-Area-Based (2561): สำนักงานทรัพยากรน้ำแห่งชาติ

-NDWI 5 ปี (พ.ศ.2556-2560): GISTDA

พื้นที่เสี่ยงภัยแล้งสำหรับพื้นที่นอกเขตชลประทานในขอบเขตสำนักงานทรัพยากรน้ำภาค 10

จังหวัด	อำเภอ	ตำบล	พื้นที่เสี่ยงภัยแล้ง (ไร่)			
			น้อย	ปานกลาง	มาก	ผลรวมทั้งหมด
		มะขามเตี้ย	379.70			379.70
		วัดประตู	1,389.15			1,389.15
	วิภาวดี	ตะกุกใต้	392.82			392.82
		ตะกุกเหนือ	701.55			701.55
	เวียงสระ	เขานินพันธ์	283.77			283.77
		คลองฉนวน	481.27			481.27
		ทุ่งหลวง	1,225.33			1,225.33
		บ้านส้อง	396.63			396.63
		เวียงสระ	175.65			175.65
ผลรวมทั้งหมด (ไร่)			3,769,154.83			3,769,154.83

ที่มาข้อมูล:

-พื้นที่ประกาศประสบภัยแล้ง 10 ปี (พ.ศ.2550-2559): กรมป้องกันและบรรเทาสาธารณภัย

-Area-Based (2561): สำนักงานทรัพยากรน้ำแห่งชาติ

-NDWI 5 ปี (พ.ศ.2556-2560): GISTDA

ภาคผนวก 2

ความพร้อมด้านสถานีตรวจวัดสถานการณ์น้ำ

(สถานี Early Warning โทรมมาตร กล้อง CCTV และสถานีอุตุ-อุทกวิทยา)

การตรวจสอบความพร้อมสถานีเตือนภัยน้ำหลาก - ดินถล่ม (Early Warning System) 2564

สำนักงานทรัพยากรน้ำภาค 10 จ.สุราษฎร์ธานี

วันที่สำรวจ 3 พฤษภาคม 2564

ลำดับ	สถานี	บ้าน	หมู่	ตำบล	อำเภอ	จังหวัด	ลุ่มน้ำหลัก	ลุ่มน้ำสาขา	UTM N	UTM E	Lat_y	Long_x	ปีที่ติดตั้ง	ประเภทสถานี	สภาพการใช้งาน	เบอร์โทรศัพท์	ประเภทบ้าน	ชื่อผู้รู้	เบอร์โทรผู้รู้	หมายเหตุ
1	STN0005	บ้านบางมาศ	12	รับร้อ	ท่ามะเข้	ชุมพร	ภาคใต้ฝั่งตะวันออก	2101; คลองท่าตะเภา	1,186,458	498,313	10.733005	98.984571	2548		ใช้งานได้		สถานีหลัก	นายชัยรัตน์ จันทร์ทอง	089-8713351	
2	STN0006	บ้านทุ่งกระทิงทอง	5	คูริง	ท่ามะเข้	ชุมพร	ภาคใต้ฝั่งตะวันออก	2101; คลองท่าตะเภา	1,185,601	514,763	10.725226	99.135014	2548		ใช้งานได้		สถานีหลัก	นางเรวดี ศรีสุข	086-1612418	
3	STN0215	บ้านธรรมเจริญ	10	หงษ์เจริญ	ท่ามะเข้	ชุมพร	ภาคใต้ฝั่งตะวันออก	2101; คลองท่าตะเภา	1,200,366	510,970	10.858775	99.100370	2551		ใช้งานได้		สถานีหลัก	นายชนคล ไบ่งโจง	096 2927086	
4	STN0225	บ้านรุ่งเรือง	20	ละแม	ละแม	ชุมพร	ภาคใต้ฝั่งตะวันออก	2104; ภาคใต้ฝั่งตะวันออกตอนบน	1,077,201	494,380	9.744833	98.948760	2551		ใช้งานได้		สถานีหลัก	น.ส.อารียา บุญเนื่อง	085-7945875	
5	STN0489	บ้านเนินสำลี	4	สะพลี	ปะทิว	ชุมพร	ภาคใต้ฝั่งตะวันออก	2102; ภาคใต้ฝั่งตะวันออกตอนบน	1,172,377	529,036	10.605542	99.265443	2553(SP2)		ใช้งานได้		สถานีหลัก	นายณัฐวุฒิ ทิพย์มงคล	08-8384-7109	
6	STN0490	บ้านหนองจรเข้	5	นาชะอัง	เมืองชุมพร	ชุมพร	ภาคใต้ฝั่งตะวันออก	2101; คลองท่าตะเภา	1,167,147	527,225	10.558255	99.248849	2553(SP2)		ใช้งานได้		สถานีหลัก	นายธัญญา สุตธรรม	089-5883572	
7	STN0491	บ้านห้วยเหมือง	13	นาขา	หลังสวน	ชุมพร	ภาคใต้ฝั่งตะวันออก	2102; ภาคใต้ฝั่งตะวันออกตอนบน	1,108,679	492,127	10.029536	98.928157	2553(SP2)		ใช้งานได้		สถานีหลัก	นายปรกรณ์ จันทร์สุข	089-5883572	TOT .172.21.0.73
8	STN0492	บ้านหินช้างสี	13	วังตะกอก	หลังสวน	ชุมพร	ภาคใต้ฝั่งตะวันออก	2103; คลองหลังสวน	1,104,711	498,280	9.993655	98.984306	2553(SP2)		ใช้งานได้		สถานีหลัก	น.ส.สุนิสา เหล็กทอง	08-5474-2277	
9	STN0493	บ้านเขาแงน	11	วังตะกอก	หลังสวน	ชุมพร	ภาคใต้ฝั่งตะวันออก	2103; คลองหลังสวน	1,105,813	503,249	10.003621	99.029646	2553(SP2)		ใช้งานได้		สถานีหลัก	นายสมูล สงละขอ	08-6106-1688	
10	STN0494	บ้านถ่านเรน	10	ตะโก	ทุ่งตะโก	ชุมพร	ภาคใต้ฝั่งตะวันออก	2102; ภาคใต้ฝั่งตะวันออกตอนบน	1,114,053	496,044	10.078148	98.963895	2553(SP2)		ใช้งานได้		สถานีหลัก	นายเจ็ดศักดิ์ รุ่งช่วง	08-0878-4697	Tot.172.21.0.128
11	STN0495	บ้านวังทอง	8	ทะเลทรัพย์	ปะทิว	ชุมพร	ภาคใต้ฝั่งตะวันออก	2101; คลองท่าตะเภา	1,187,839	530,049	10.745374	99.274829	2553(SP2)		ใช้งานได้		สถานีหลัก	นายชาญชัย แยมมงคล	089-5901748	
12	STN0571	บ้านพันนาล4	20	รับร้อ	ท่ามะเข้	ชุมพร	ภาคใต้ฝั่งตะวันออก	2101; คลองท่าตะเภา	1,193,434	497,540	10.796097	98.977497	2553		ใช้งานได้		สถานีหลัก	นายไชยเชษฐ์ ศิริสุทธิโชติคน	08-5691-8944	
13	STN0572	บ้านบางฝนตก	18	รับร้อ	ท่ามะเข้	ชุมพร	ภาคใต้ฝั่งตะวันออก	2101; คลองท่าตะเภา	1,191,279	505,072	10.776604	99.046394	2553		ใช้งานได้		สถานีหลัก	นายสามารถ เปี้ยศิริ(ผอ.บ.)	081-7479340	
14	STN0573	บ้านหนองปลา	7	ท่าหิน	สวี	ชุมพร	ภาคใต้ฝั่งตะวันออก	2102;ภาคใต้ฝั่งตะวันออกตอนบน	1,130,150	516,932	10.223702	99.154602	2553		ใช้งานได้		สถานีหลัก	นายโสภณ บัวสงค์	087-2713513	
15	STN0574	บ้านห้วยแก้ว	10	นาสัก	สวี	ชุมพร	ภาคใต้ฝั่งตะวันออก	2102;ภาคใต้ฝั่งตะวันออกตอนบน	1,119,354	494,544	10.126091	98.950198	2553		ใช้งานได้		สถานีหลัก	นายทองพูน ทัพวนอก	084-4437097	
16	STN0575	บ้านหินลูกช้าง	7	ทุ่งควาตัด	ละแม	ชุมพร	ภาคใต้ฝั่งตะวันออก	2104;ภาคใต้ฝั่งตะวันออกส่วนที่2	1,080,967	495,460	9.778897	98.958603	2553		ใช้งานได้		สถานีหลัก	นายเกียรติพงษ์ พิทักษ์ปรัชญากุล	08-4745-8506	
17	STN0723	บ้านโตนดหาดต้น	13	นาพญา	หลังสวน	ชุมพร	ภาคใต้ฝั่งตะวันออก	2103; คลองหลังสวน	1,091,454	511,641	9.873734	99.106177	2554		ใช้งานได้		สถานีหลัก	นายบัณฑิต บุญทวี	08-9882-3545	
18	STN0724	บ้านห้วยท่ากอก	6	บางมะพร้าว	หลังสวน	ชุมพร	ภาคใต้ฝั่งตะวันออก	2103; คลองหลังสวน	1,099,957	513,394	9.950635	99.122195	2554		ใช้งานได้		สถานีหลัก	นายวสันต์ ทองประเสริฐ	08 3550 7175	
19	STN0725	บ้านจำปุย	9	พระรักษ์	พะโต๊ะ	ชุมพร	ภาคใต้ฝั่งตะวันออก	2103; คลองหลังสวน	1,088,805	490,859	9.849781	98.916631	2554		ใช้งานได้		สถานีหลัก	นายสุธรรม ยังสกลิตย์	08 1054 8354	
20	STN0726	บ้านห้วยใหญ่	8	ช่องไม้แก้ว	ทุ่งตะโก	ชุมพร	ภาคใต้ฝั่งตะวันออก	2503; ภาคใต้ฝั่งตะวันตกตอนบน	1,118,332	501,919	10.116851	99.017516	2554		ใช้งานได้		สถานีหลัก	นายบัณฑิต ลีสวัสดิ์	08 0527 4242	
21	STN0727	บ้านช่องนอน	5	เขาทะเล	สวี	ชุมพร	ภาคใต้ฝั่งตะวันออก	2503; ภาคใต้ฝั่งตะวันตกตอนบน	1,129,024	490,797	10.213544	98.915972	2554		ใช้งานได้		สถานีหลัก	นายสมหวัง แดงเสียงตั้ง	087 4741719	
22	STN0728	บ้านวังปะดิว	10	เขาค่าย	สวี	ชุมพร	ภาคใต้ฝั่งตะวันออก	2503; ภาคใต้ฝั่งตะวันตกตอนบน	1,115,692	487,859	10.092955	98.889188	2554		ใช้งานได้		สถานีหลัก	นางจันทิมา ลีลา	08 4757 8244	
23	STN0729	บ้านนาจีนเขียว	1	สวนแดง	ละแม	ชุมพร	ภาคใต้ฝั่งตะวันออก	2104;ภาคใต้ฝั่งตะวันออกส่วนที่ 2	1,076,551	511,108	9.738943	99.101275	2554		ใช้งานได้		สถานีหลัก	นายปริชา กล่อมสกลิตย์	082 4173541	
24	STN0798	บ้านห้วยศาลิงห์	17	บ้านดอน	หลังสวน	ชุมพร	ภาคใต้ฝั่งตะวันออก	2103; คลองหลังสวน	1,086,910	502,340	9.832651	99.021340	2554		ใช้งานได้		สถานีหลัก	นายสุวรรณ แก้วคง	08 9646 5686	
25	STN0799	บ้านปากแพรก	2	นากรตาม	ท่ามะเข้	ชุมพร	ภาคใต้ฝั่งตะวันออก	2101; คลองท่าตะเภา	1,171,764	516,593	10.600074	99.151689	2554		ใช้งานได้		สถานีหลัก	นางนิยา นวลพรม	08 7127 2436	
26	STN0800	บ้านประชาธิปไตย	14	ชุมโค	ปะทิว	ชุมพร	ภาคใต้ฝั่งตะวันออก	2102;ภาคใต้ฝั่งตะวันออกตอนบน	1,193,048	537,256	10.792419	99.340797	2554		ใช้งานได้		สถานีหลัก	นายพัทธอนย์ สิบถวิลกุล	08 7074 4477	
27	STN0801	บ้านดวงดี	7	สองพี่น้อง	ท่ามะเข้	ชุมพร	ภาคใต้ฝั่งตะวันออก	2101; คลองท่าตะเภา	1,205,059	516,264	10.901199	99.148828	2554		ใช้งานได้		สถานีหลัก	นายสมชาย ต่างประเทศ	08 4852 2728	
28	STN0802	บ้านห้วยใหญ่	2	สองพี่น้อง	ท่ามะเข้	ชุมพร	ภาคใต้ฝั่งตะวันออก	2101; คลองท่าตะเภา	1,211,825	526,914	10.962328	99.246334	2554		ใช้งานได้		สถานีหลัก	นางบัวเรือน ชันอ่อน	08 2802 4187	
29	STN0803	บ้านโป่งบอน	11	หงษ์เจริญ	ท่ามะเข้	ชุมพร	ภาคใต้ฝั่งตะวันออก	2101; คลองท่าตะเภา	1,197,797	516,475	10.835520	99.150726	2554		ใช้งานได้		สถานีหลัก	นายสัจ จโกคาร	08 0519 6695	
30	STN0804	บ้านวังพุง	3	หินแก้ว	ท่ามะเข้	ชุมพร	ภาคใต้ฝั่งตะวันออก	2101; คลองท่าตะเภา	1,172,829	508,337	10.609733	99.076217	2554		ใช้งานได้		สถานีหลัก	นายวิรพงษ์ ขอมภักดิ์	08 7284 5639	
31	STN0805	บ้านจีนทิง (บ้านในพุก)	5	หินแก้ว	ท่ามะเข้	ชุมพร	ภาคใต้ฝั่งตะวันออก	2101; คลองท่าตะเภา	1,168,125	499,809	10.567198	98.998254	2554		ใช้งานได้		สถานีหลัก	นางคนฤดี สกดิ์ศรี	08 1728 5756	
32	STN0806	บ้านในง่าม	8	บ้านนา	เมืองชุมพร	ชุมพร	ภาคใต้ฝั่งตะวันออก	2102;ภาคใต้ฝั่งตะวันออกตอนบน	1,158,727	495,151	10.482197	98.955689	2554		ใช้งานได้		สถานีหลัก	นายสุรินทร์ ทายนาค	08 7274 2017	
33	STN0807	บ้านน้ำชล	7	ทุ่งระยะ	สวี	ชุมพร	ภาคใต้ฝั่งตะวันออก	2102;ภาคใต้ฝั่งตะวันออกตอนบน	1,136,012	492,247	10.276749	98.929197	2554		ใช้งานได้		สถานีหลัก	นายสุชาติ จูสม	08 4336 0848	
34	STN0808	บ้านควนสามัคคี	13	ครน	สวี	ชุมพร	ภาคใต้ฝั่งตะวันออก	2102;ภาคใต้ฝั่งตะวันออกตอนบน	1,144,264	496,561	10.351390	98.968587	2554		ใช้งานได้		สถานีหลัก	นายสวัสดิ์ ภูขอกภัย	08-9985-5073	
35	STN0809	บ้านหนองต่าเสา	6	ถ้ำสิงห์	เมืองชุมพร	ชุมพร	ภาคใต้ฝั่งตะวันออก	2102;ภาคใต้ฝั่งตะวันออกตอนบน	1,152,339	504,538	10.424422	99.041462	2554		ใช้งานได้		สถานีหลัก	นายบุญส่ง จันทร์แจ้ง	08 4840 4707	
36	STN0810	บ้านคลองนูน	4	ป่าหวาน	พะโต๊ะ	ชุมพร	ภาคใต้ฝั่งตะวันออก	2103; คลองหลังสวน	1,099,754	489,356	9.948807	98.902894	2554		ใช้งานได้		สถานีหลัก	นายพิทักษ์ สวัสดิ์	08 1080 4674	
37	STN0811	บ้านทับบอน	5	ปากทรง	พะโต๊ะ	ชุมพร	ภาคใต้ฝั่งตะวันออก	2103; คลองหลังสวน	1,080,548	466,364	9.774972	98.693300	2554		ใช้งานได้		สถานีหลัก	นายประสงค มลนน้อย	08 9881 0349	
38	STN0850	บ้านท่าดิน*	7	พะโต๊ะ	พะโต๊ะ	ชุมพร	ภาคใต้ฝั่งตะวันออก	2103; คลองหลังสวน	1,085,216	477,148	9.817266	98.791604	2554		ใช้งานได้		สถานีหลัก	นายธีระ ภิญญทรัพย์	08 3392 8593	
39	STN1042	บ้านห้วยใหญ่	11	นาสัก	สวี	ชุมพร	ภาคใต้ฝั่งตะวันออก	2105; ภาคใต้ฝั่งตะวันออกส่วนที่ 3	1,130,563	497,656	10.227473	98.978597	2555		ใช้งานได้		สถานีหลัก	นายไพรัตน์ รุ่งสุวรรณ	08-4842-1605	
40	STN1043	บ้านโนนจะ	8	ปากทรง	พะโต๊ะ	ชุมพร	ภาคใต้ฝั่งตะวันออก	2103; คลองหลังสวน	1,077,276	473,482	9.745430	98.758224	2555		ใช้งานได้		สถานีหลัก	นายสมศักดิ์ ชูฝ้ายคลอง	089 9085369	
41	STN1044	บ้านเสียบยุวน	2	วังใหม่	เมืองชุมพร	ชุมพร	ภาคใต้ฝั่งตะวันออก	2102; ภาคใต้ฝั่งตะวันออกตอนบน	1,161,493	507,135	10.507210	99.065207	2555		ใช้งานได้		สถานีหลัก	นายสมบูรณ์ เพชรกำเนิด	08-1077-4746	
42	STN0132	บ้านสวนปราง	5	คลองสระ	กาญจนดิษฐ์	สุราษฎร์ธานี	ภาคใต้ฝั่งตะวันออก	2105; ภาคใต้ฝั่งตะวันออกส่วนที่ 3	996,224	570,819	9.011844	99.644321	2548		ใช้งานได้		สถานีหลัก	นายศักดิ์สิทธิ์ รุ่งแดง	080-5191206	
43	STN0135	บ้านสามแยกอินทรีทอง	9	คลองพา	ท่าชนะ	สุราษฎร์ธานี	ภาคใต้ฝั่งตะวันออก	2104; ภาคใต้ฝั่งตะวันออกส่วนที่ 2	1,070,521	493,510	9.684413	98.940838	2549		ใช้งานได้		สถานีหลัก	นายประจักษ์ ภูมิอินทร์	08-5782-6077	
44	STN0136	บ้านบางแฉะ	9	ตะกุกเหนือ	วิภาวดี	สุราษฎร์ธานี	แม่น้ำตาปี	2209; คลองพุมดวงตอนล่าง	1,022,470	487,959	9.249787	98.890375	2548		ใช้งานได้		สถานีหลัก	นางจินรัตน์ เจริญสุข	08-6277-6529	
45	STN0137	บ้านธารวางค้อร้อย	4	เพิ่มพูนทรัพย์	บ้านนาสาร	สุราษฎร์ธานี	แม่น้ำตาปี	2206; แม่น้ำตาปีตอนล่าง	969,610	547,596	8.771433	99.432757	2548		ใช้งานได้		สถานีหลัก	นายวสันต์ ช่วยพัฒน	08-1788-0988	
46	STN0159	บ้านโนนราม	15	ท่าขนอม	ศิริรัฐนิคม	สุราษฎร์ธานี	แม่น้ำตาปี	2209; คลองพุมดวงตอนล่าง	1,005,033	489,849	9.092075	98.907623	2548		ใช้งานได้		สถานีหลัก	นายพรพิทักษ์ สกกุล	08-6276-8588	
47	STN0160	บ้านเขาหลัก(บ้านยางโพรง)	7	ป่าหามก	ไผ่ยา	สุราษฎร์ธานี	ภาคใต้ฝั่งตะวันออก	2104; ภาคใต้ฝั่งตะวันออกส่วนที่ 2	1,041,630	492,153	9.423097	98.928523	2548		ใช้งานได้		สถานีหลัก	นายเสรี วงศ์เจริญ	08-7284-9259	
48	STN0161	บ้านเคี่ยมเพาะ	5	ปากถูลย	ท่าฉาง	สุราษฎร์ธานี	แม่น้ำตาปี	2209; คลองพุมดวงตอนล่าง	1,036,947	491,486	9.380739	98.922457	2548		ใช้งานได้		สถานีหลัก	นายยุภา ไทยเจริญ	08-5795-9453, 08-2810-2403	
49	STN0162	บ้านพูนคลอง	7	บ้านล่อง	เวียงสระ	สุราษฎร์ธานี	แม่น้ำตาปี	2206; แม่น้ำตาปีตอนล่าง	954,527	546,185	8.635022	99.419776	2548		ใช้งานได้		สถานีหลัก	น.ส.ศุภรัตน์ พรหมขวัญ	08-4844-3494	
50	STN0163	บ้านสระบัว	7	ลำพูน	บ้านนาสาร	สุราษฎร์ธานี	แม่น้ำตาปี	2206; แม่น้ำตาปีตอนล่าง	981,458	547,504	8.878598	99.432045	2548		ใช้งานได้		สถานีหลัก	นายพรชัย คงทรัพย์	0-7745-0169	
51	STN0164	บ้านคลองบัว	11	ตะกุกใต้	วิภาวดี	สุราษฎร์ธานี	แม่น้ำตาปี	2209; คลองพุมดวงตอนล่าง	1,014,847	489,395	9.180841	98.903467	2548		ใช้งานได้		สถานีหลัก	นายเชษฐา สุวรรณรัตน์	08-1084-3349	
52	STN0221	บ้านในช่อง	4	สองแพรก	ชัยบุรี	สุราษฎร์ธานี	แม่น้ำตาปี	2205; คลองอูปีน	940,133	512,391	8.505037	99.112585	2551		ใช้งานได้		สถานีหลัก	นายประคม แจ่มปริชา	08-10776296	
53	STN0224	บ้านแม่ทะบน	20	ประสค์	ท่าชนะ	สุราษฎร์ธานี	ภาคใต้ฝั่งตะวันออก	2104; ภาคใต้ฝั่งตะวันออกส่วนที่ 2	1,062,461	493,513	9.611513	98.940879	2551		ใช้งานได้		สถานีหลัก	นายจรงค์ชัย โสมเพ็ชร	08-7274-8274	
54	STN0286	บ้านคลองมูย	13	ตะกุกเหนือ	วิภาวดี	สุราษฎร์ธานี	แม่น้ำตาปี	2209; คลองพุมดวงตอนล่าง	1,022,886	483,995	9.253537	98.854283	2552		ใช้งานได้		สถานีหลัก	นางบานชื่น แก้วนก	09-04901879	172.21.0.101
55	STN0287	บ้านถ้ำปล่อง	5	คลองศก	พนม	สุราษฎร์ธานี	แม่น้ำตาปี	2207; คลองสก	983,320	451,637	8.895430	98.560122	2552		ใช้งานได้		สถานีหลัก	นางจำเนียร สองพี่น้อง	09-95923093	
56	STN0496	บ้านบางเตย	7	คลองชะอุ่น	พนม	สุราษฎร์ธานี	แม่น้ำตาปี	2207; คลองสก	965,054	480,793	8.730431	98.825382	2553(SP2)		ใช้งานได้		สถานีหลัก	นายวีรกุล อรุณรักษ์(ผช.ผอ.บ.)	08-3634-3621	
57	STN0568	บ้านถ้ำคู	11	ต้นยวน	พนม	สุราษฎร์ธานี	แม่น้ำตาปี	2207; คลองสก	968,598	493,547	8.762523	98.941328	2553		ใช้งานได้		สถานีหลัก	นายสิทธิ คงเรือง	08-5977-9905	
58	STN0569	บ้านคลองกลาง	8	โทรโสภา	พระแสง	สุราษฎร์ธานี	แม่น้ำตาปี	2205; คลองอูปีน	957,717	509,681	8.664096	99.087998	2553		ใช้งานได้		สถานีหลัก	นายประทีป นวลสุทธิ	09-3781-9297	

การตรวจสอบความพร้อมสถานีเตือนภัยน้ำหลาก - ดินถล่ม (Early Warning System) 2564

สำนักงานทรัพยากรน้ำภาค 10 จ.สุราษฎร์ธานี

วันที่สำรวจ 3 พฤษภาคม 2564

ลำดับ	สถานี	บ้าน	หมู่	ตำบล	อำเภอ	จังหวัด	ลุ่มน้ำหลัก	ลุ่มน้ำสาขา	UTM N	UTM E	Lat_y	Long_x	ปีที่ติดตั้ง	ประเภทสถานี	สภาพการใช้งาน	เบอร์โทรศัพท์	ประเภทบ้าน	ชื่อผู้รั้ง	เบอร์โทรผู้รั้ง	หมายเหตุ
59	STN0570	บ้านใต้โดน*	2	บางสวรรค์	พระแสง	สุราษฎร์ธานี	แม่น้ำตาปี	2205;คลองอูปีน	953,836	498,724	8.629001	98.988402	2553	ประเภทสถานี	ใช้งานได้		สถานีหลัก	นางมาลี สวนแก้ว	08-1084-6349	
60	STN0759	บ้านเขาแก้ว	12	ประสงค์	ท่าชนะ	สุราษฎร์ธานี	ภาคใต้ฝั่งตะวันออก	2104;ภาคใต้ฝั่งตะวันออกส่วนที่ 2	1,052,855	510,544	9.524620	99.096072	2554	ประเภทสถานี	ใช้งานได้		สถานีหลัก	นายจันทงค์ ทิพย์ทอง	087-8903389	
61	STN0760	บ้านช่องยุงทอง	13	คันธุลี	ท่าชนะ	สุราษฎร์ธานี	ภาคใต้ฝั่งตะวันออก	2104;ภาคใต้ฝั่งตะวันออกส่วนที่ 2	1,068,890	500,683	9.669666	99.006226	2554	ประเภทสถานี	ใช้งานได้		สถานีหลัก	นายกำพล บุญทอง	086-9354743	
62	STN0761	บ้านนาคอน	13	ช้างขวา	กาญจนดิษฐ์	สุราษฎร์ธานี	ลุ่มน้ำตาปี	2206;แม่น้ำตาปีตอนล่าง	1,006,562	548,679	9.105647	99.443008	2554	ประเภทสถานี	ใช้งานได้		สถานีหลัก	นายวาณิชชัย ขวัญทองอินทร์	081-3978388	
63	STN0762	บ้านช่องช้าง	7	พรุฑี	บ้านนาสาร	สุราษฎร์ธานี	ลุ่มน้ำตาปี	2206;แม่น้ำตาปีตอนล่าง	962,931	543,551	8.711062	99.395916	2554	ประเภทสถานี	ใช้งานได้		สถานีหลัก	นายสิทธิชัย อักษรทอง	080-5334370	
64	STN0763	บ้านเขาหัวควาย	2	เขาหัวควาย	พุนพิน	สุราษฎร์ธานี	ลุ่มน้ำตาปี	2206;แม่น้ำตาปีตอนล่าง	1,001,521	527,534	9.060234	99.250546	2554	ประเภทสถานี	ใช้งานได้		สถานีหลัก	นายชินนัททร วชิระปรกรณ์	087-2832605	
65	STN0764	บ้านยานสาว	13	ท่าชนะ	คีรีรัฐนิคม	สุราษฎร์ธานี	ลุ่มน้ำตาปี	2209;คลองพุมดวงตอนล่าง	1,002,555	486,104	9.069651	98.873550	2554	ประเภทสถานี	ใช้งานได้		สถานีหลัก	นายปานศักดิ์ โมรา	086-2756742	
66	STN0765	บ้านเทพนิมิตร์	11	ตะกุกเหนือ	วิภาวดี	สุราษฎร์ธานี	ลุ่มน้ำตาปี	2209;คลองพุมดวงตอนล่าง	1,035,826	484,598	9.370580	98.859727	2554	ประเภทสถานี	ใช้งานได้		สถานีหลัก	น.ส.ชนิษฐา พิกุลจร	084-8504894	
67	STN0828	บ้านทับชัน	9	คันธุลี	ท่าชนะ	สุราษฎร์ธานี	ภาคใต้ฝั่งตะวันออก	2104;ภาคใต้ฝั่งตะวันออกส่วนที่ 2	1,067,596	512,963	9.657942	99.118159	2554	ประเภทสถานี	ใช้งานได้		สถานีหลัก	นายอำนาจ มั่นคง	084-4465762	
68	STN0829	บ้านโกลบบ้านเก่า	5	เกาะพะงัน	เกาะพะงัน	สุราษฎร์ธานี	ภาคใต้ฝั่งตะวันออก	2105; ภาคใต้ฝั่งตะวันออกส่วนที่ 3	1,077,120	609,294	9.742652	99.995607	2554	ประเภทสถานี	ใช้งานได้		สถานีหลัก	น.ส.กนกวรรณ จันทร์บุตร	08-8461-4817	
69	STN0830	บ้านทองนายปาน	5	บ้านใต้	เกาะพะงัน	สุราษฎร์ธานี	ภาคใต้ฝั่งตะวันออก	2105; ภาคใต้ฝั่งตะวันออกส่วนที่ 3	1,080,346	615,794	9.771644	100.055772	2554	ประเภทสถานี	ใช้งานได้		สถานีหลัก	นายชวน แสงช่วย	080-5313928	
70	STN0831	บ้านเหนือ	3	บ้านใต้	เกาะพะงัน	สุราษฎร์ธานี	ภาคใต้ฝั่งตะวันออก	2105; ภาคใต้ฝั่งตะวันออกส่วนที่ 3	1,073,068	612,524	9.705919	100.025760	2554	ประเภทสถานี	ใช้งานได้		สถานีหลัก	น.ส.จันทนา พูลศรี	09-5691-7492	
71	STN1047	บ้านคีรีราษฎร์พัฒนา	8	เขานิพันธ์	เวียงสระ	สุราษฎร์ธานี	ลุ่มน้ำตาปี	2206; แม่น้ำตาปีตอนล่าง	942,748	542,331	8.528516	99.384641	2555	ประเภทสถานี	ใช้งานได้		สถานีหลัก	นายสมพงษ์ ธรรมฤทธิ์	08-1081-8574	
72	STN1048	บ้านบางหยด*	8	อูปีน	พระแสง	สุราษฎร์ธานี	ลุ่มน้ำตาปี	2205; คลองอูปีน	944,132	522,553	8.541172	99.204936	2555	ประเภทสถานี	ใช้งานได้		สถานีหลัก	นายไพโรจน์ คลิ่งขาว	09 36454349	
73	STN1049	บ้านไร่ยาว	16	ประสงค์	ท่าชนะ	สุราษฎร์ธานี	ภาคใต้ฝั่งตะวันออก	2104; ภาคใต้ฝั่งตะวันออกส่วนที่ 2	1,054,766	490,503	9.541907	98.913463	2555	ประเภทสถานี	ใช้งานได้		สถานีหลัก	นายสุนทร เพชรนันท์	080-1463055	
74	STN1050	บ้านบางเอ็ง	5	พุดเถื่อน	พนม	สุราษฎร์ธานี	ลุ่มน้ำตาปี	2207; คลองสก	957,111	466,471	8.658503	98.695234	2555	ประเภทสถานี	ใช้งานได้		สถานีหลัก	นางอเนงค์วรรณ อาจกิจ	08-1970-2364	
75	STN1051	บ้านเหนือคลอง	7	ช้างซ้าย	กาญจนดิษฐ์	สุราษฎร์ธานี	ภาคใต้ฝั่งตะวันตก	2503; ภาคใต้ฝั่งตะวันตกตอนบน	989,699	551,648	8.953091	99.469829	2555	ประเภทสถานี	ใช้งานได้		สถานีหลัก	นางเบญญาภา ซาลง	08-6950-6636	
76	STN0016	บ้านนาแฝก	9	นาตย	ท้ายเหมือง	พังงา	ภาคใต้ฝั่งตะวันตก	2505; ภาคใต้ฝั่งตะวันตกส่วนที่ 2	921,338	424,183	8.334449	98.311444	2550	ประเภทสถานี	ใช้งานได้		สถานีหลัก	นายวิศิต แสงทอง	08-1187-6843	
77	STN0097	บ้านกะโหล	3	กะโหล	ตะกั่วทุ่ง	พังงา	ภาคใต้ฝั่งตะวันตก	2505; ภาคใต้ฝั่งตะวันตกส่วนที่ 2	920,111	435,561	8.323516	98.414789	2548	ประเภทสถานี	ใช้งานได้		สถานีหลัก	นายจรินทร์ ทองสกุล	08-6272-5763	
78	STN0098	บ้านในหนด	4	เหมาะ	กะปง	พังงา	ภาคใต้ฝั่งตะวันตก	2504; คลองตะกั่วป่า	958,431	432,487	8.670071	98.386322	2549	ประเภทสถานี	ใช้งานได้		สถานีหลัก	นายนพดล หาญผดุงศักดิ์	08 48461380	
79	STN 099	บ้านหล่อย	1	หล่อย	ตะกั่วทุ่ง	พังงา	ภาคใต้ฝั่งตะวันตก	2505; ภาคใต้ฝั่งตะวันตกส่วนที่ 2	914,412	427,834	8.271860	98.344704	2548	ประเภทสถานี	ใช้งานได้		สถานีหลัก	นางเสริมทรัพย์ เปรมจิตร	08-1081-5032	
80	STN1000	บ้านบางหลาโอน	7	คึกคัก	ตะกั่วป่า	พังงา	ภาคใต้ฝั่งตะวันตก	2505; ภาคใต้ฝั่งตะวันตกส่วนที่ 2	955,233	417,649	8.640906	98.251513	2548	ประเภทสถานี	ใช้งานได้		สถานีหลัก	น.ส.นพรัตน์ สวนจันทร์	08-7280-5110	
81	STN0101	บ้านลำกั	4	ลำกั	ท้ายเหมือง	พังงา	ภาคใต้ฝั่งตะวันตก	2505; ภาคใต้ฝั่งตะวันตกส่วนที่ 2	946,763	425,697	8.564434	98.324793	2548	ประเภทสถานี	ใช้งานได้		สถานีหลัก	นางวัชรีย์ สูงยิ่ง	08-9972-5268	
82	STN1012	บ้านทับแหวน	3	สองแพรก	เมือง	พังงา	ภาคใต้ฝั่งตะวันตก	2505; ภาคใต้ฝั่งตะวันตกส่วนที่ 2	946,585	449,328	8.563140	98.539529	2548	ประเภทสถานี	ใช้งานได้		สถานีหลัก	นางสุวิทย์ บุญเมือง	08-5784-2916	
83	STN1072	บ้านโรงรวง	8	นบปรัง	เมือง	พังงา	ภาคใต้ฝั่งตะวันตก	2505; ภาคใต้ฝั่งตะวันตกส่วนที่ 2	944,871	448,107	8.547623	98.528453	2548	ประเภทสถานี	ใช้งานได้		สถานีหลัก	นายสิทธิศักดิ์ เล็กขำ	06-4420-7926	
84	STN0173	บ้านแหลมหิน	6	หล่อย	ตะกั่วทุ่ง	พังงา	ภาคใต้ฝั่งตะวันตก	2505; ภาคใต้ฝั่งตะวันตกส่วนที่ 2	905,048	427,766	8.187163	98.344225	2548	ประเภทสถานี	ใช้งานได้		สถานีหลัก	น.ส.ศศิณิชา อิตถการ	09-3708-6654	
85	STN0284	บ้านเตรียม	4	คุระ	คุระบุรี	พังงา	ภาคใต้ฝั่งตะวันตก	2503; ภาคใต้ฝั่งตะวันตกตอนบน	1,027,229	433,508	9.292336	98.394571	2552(SP1)	ประเภทสถานี	ใช้งานได้		สถานีหลัก	นายสิณิน สาลี	08-5788-8639	
86	STN0285	บ้านบางซอย	7	คุระ	คุระบุรี	พังงา	ภาคใต้ฝั่งตะวันตก	2503; ภาคใต้ฝั่งตะวันตกตอนบน	1,020,954	441,122	9.235692	98.463983	2552(SP1)	ประเภทสถานี	ใช้งานได้		สถานีหลัก	นายณรงค์ เทพทอง	08-6283-5501	2552 (SP1)
87	STN0497	บ้านคลองบอน	4	เกาะยาวใหญ่	เกาะยาว	พังงา	ภาคใต้ฝั่งตะวันตก	2506; เกาะภูเก็ต	889,179	456,245	8.043961	98.602907	2553(SP2)	ประเภทสถานี	ใช้งานได้		สถานีหลัก	นายประสาท ไทเทียม	08-4445-4028	
88	STN0498	บ้านเหนือ*	3	ตำตัว	ตะกั่วป่า	พังงา	ภาคใต้ฝั่งตะวันตก	2504; คลองตะกั่วป่า	970,131	432,945	8.775901	98.390314	2553(SP2)	ประเภทสถานี	ใช้งานได้		สถานีหลัก	นายกอบเกียรติ ทรัพย์เจริญวงศ์	08-9985-0093	
89	STN0576	บ้านคอกแดง	5	บ้านไร่	ตะกั่วป่า	พังงา	ภาคใต้ฝั่งตะวันตก	2504; คลองตะกั่วป่า	969,234	425,655	8.767675	98.324048	2553	ประเภทสถานี	ใช้งานได้		สถานีหลัก	นายคานันท์ คำแหง	08-1088-4328	
90	STN0755	บ้านทุ่งขมิ้น	4	คึกคัก	ตะกั่วป่า	พังงา	ภาคใต้ฝั่งตะวันตก	2505; ภาคใต้ฝั่งตะวันตกส่วนที่ 2	961,342	420,043	8.696201	98.273164	2554	ประเภทสถานี	ใช้งานได้		สถานีหลัก	นางอเนงค์ ทองลิ้ม	08-47456401	
91	STN0756	บ้านท่าหิน	2	รมณีย์	กะปง	พังงา	ภาคใต้ฝั่งตะวันตก	2504; คลองตะกั่วป่า	975,984	444,215	8.828992	98.492709	2554	ประเภทสถานี	ใช้งานได้		สถานีหลัก	นางสมศรี คำนวล	08 6196 3674	
92	STN0757	บ้านช้างเขือ	4	เหล	กะปง	พังงา	ภาคใต้ฝั่งตะวันตก	2504; คลองตะกั่วป่า	967,168	443,423	8.749243	98.485617	2554	ประเภทสถานี	ใช้งานได้		สถานีหลัก	นายจิรุต แสงทอง	08 4844 3889	
93	STN0819	บ้านบางกุ่ม	1	กะปง	กะปง	พังงา	ภาคใต้ฝั่งตะวันตก	2504; คลองตะกั่วป่า	957,961	439,831	8.665922	98.453082	2554	ประเภทสถานี	ใช้งานได้		สถานีหลัก	น.ส.สมใจ ชัยเพชร	08 1086 7380	
94	STN0820	บ้านบางอู	4	โคกเคียน	ตะกั่วป่า	พังงา	ภาคใต้ฝั่งตะวันตก	2504; คลองตะกั่วป่า	976,793	432,656	8.836152	98.387587	2554	ประเภทสถานี	ใช้งานได้		สถานีหลัก	นายคนนท์ แซ่ตั้ง	08-7267-2083	
95	STN0821	บ้านพรุโ	2	พรุโ	เกาะยาว	พังงา	ภาคใต้ฝั่งตะวันตก	2506; เกาะภูเก็ต	879,388	454,877	7.955386	98.590580	2554	ประเภทสถานี	ใช้งานได้		สถานีหลัก	นายประสิทธิ์ ปลูกไม้ดี	08 1747 2494	
96	STN0822	บ้านสวนพริก	2	ตากแดด	เมืองพังงา	พังงา	ภาคใต้ฝั่งตะวันตก	2505; ภาคใต้ฝั่งตะวันตกส่วนที่ 2	935,996	442,381	8.467282	98.476531	2554	ประเภทสถานี	ใช้งานได้		สถานีหลัก	นายปราโมทย์ รุ่งเรือง	08 1397 5814	
97	STN0823	บ้านหาดทรายเปลือกหอย	7	คลองเคียน	ตะกั่วทุ่ง	พังงา	ภาคใต้ฝั่งตะวันตก	2505; ภาคใต้ฝั่งตะวันตกส่วนที่ 2	906,582	437,949	8.201178	98.436649	2554	ประเภทสถานี	ใช้งานได้		สถานีหลัก	นายสุขวิช หอมรสกล้า	09 0165 5609	
98	STN0824	อุทยานแห่งชาติ ที สป.2(น้ำตกลำปี)	8	ท้ายเหมือง	ท้ายเหมือง	พังงา	ภาคใต้ฝั่งตะวันตก	2505; ภาคใต้ฝั่งตะวันตกส่วนที่ 2	935,699	420,882	8.464286	98.281227	2554	ประเภทสถานี	ใช้งานได้		สถานีหลัก	นายมงคล สาระกั	08 7157 2370	
99	STN0825	อุทยานแห่งชาติ ที สป.4(น้ำตกโตนไทร)	2	ท้ายเหมือง	ท้ายเหมือง	พังงา	ภาคใต้ฝั่งตะวันตก	2505; ภาคใต้ฝั่งตะวันตกส่วนที่ 2	932,654	423,936	8.436795	98.309020	2554	ประเภทสถานี	ใช้งานได้		สถานีหลัก	นายชาติชาย ชำนิการ	08 7278 7727	
100	STN1045	บ้านบางตง*	5	นบปรัง	เมือง	พังงา	ภาคใต้ฝั่งตะวันตก	2505; ภาคใต้ฝั่งตะวันตกส่วนที่ 2	941,080	445,375	8.513303	98.503672	2555	ประเภทสถานี	ใช้งานได้		สถานีหลัก	นายมานะ เกิดกอบ	08 7629 3559	
101	STN0065	บ้านบางหนองโน	1	บางนอน	เมือง	ระนอง	ภาคใต้ฝั่งตะวันตก	2503; ภาคใต้ฝั่งตะวันตกตอนบน	1,106,283	462,264	10.007695	98.655673	2548	ประเภทสถานี	ใช้งานได้		สถานีหลัก	นางบุญสุร้อย เพ็ชรเกลี้ยง	089-0264384	
102	STN0070	บ้านทรายแดง	1	ทรายแดง	เมือง	ระนอง	ภาคใต้ฝั่งตะวันตก	2501; แม่น้ำกระบุรี	1,122,942	467,085	10.158409	98.699523	2548	ประเภทสถานี	ใช้งานได้		สถานีหลัก	นายจรรยา จันทร์บูรณ์	08-4849-9860	
103	STN0073	บ้านเขาบางหงษ์	5	ปากน้ำ	เมือง	ระนอง	ภาคใต้ฝั่งตะวันตก	2501; แม่น้ำกระบุรี	1,102,967	457,845	9.977660	98.615387	2548	ประเภทสถานี	ใช้งานได้		สถานีหลัก	น.ส.พิมพ์ภา อินสุทนต์	08-0651-0454	
104	STN0074	บ้านน้ำตก	3	ทรายแดง	เมือง	ระนอง	ภาคใต้ฝั่งตะวันตก	2501; แม่น้ำกระบุรี	1,114,811	463,869	10.084841	98.670240	2548	ประเภทสถานี	ใช้งานได้		สถานีหลัก	นางสุรางค์ วรสิงห์	089-2914307	
105	STN0078	บ้านพรุข่า	6	ละอุ่นใต้	ละอุ่น	ระนอง	ภาคใต้ฝั่งตะวันตก	2502; คลองละอุ่น	1,118,157	472,637	10.115174	98.750240	2548	ประเภทสถานี	ใช้งานได้		สถานีหลัก	นายสมมิตร เพ็ชรสมุทร	084-6895328	
106	STN0283	บ้านหาดส้มแป้น	3	หาดส้มแป้น	เมือง	ระนอง	ภาคใต้ฝั่งตะวันตก	2503; ภาคใต้ฝั่งตะวันตกตอนบน	1,100,011	466,376	9.951005	98.693246	2552	ประเภทสถานี	ใช้งานได้		สถานีหลัก	นายสมมิตร เกษจันทร์	08-0521-3525	
107	STN0484	บ้านหินขาว	9	เกาะเปอร์	กะเปอร์	ระนอง	ภาคใต้ฝั่งตะวันตก	2503; ภาคใต้ฝั่งตะวันตกตอนบน	1,066,146	457,327	9.644632	98.614696	2553(SP2)	ประเภทสถานี	ใช้งานได้		สถานีหลัก	นายวิทยา ทองใหญ่	08-1797-6949	
108	STN0485	บ้านคลองขง	6	ราชกุศ	เมืองระนอง	ระนอง	ภาคใต้ฝั่งตะวันตก	2503; ภาคใต้ฝั่งตะวันตกตอนบน	1,065,439	450,831	9.638162	98.551851	2553(SP2)	ประเภทสถานี	ใช้งานได้		สถานีหลัก	นายอารกร ชูพันธ์	08-5792-2674	
109	STN0486	บ้านลำเลียง	1	ลำเลียง	กระบุรี	ระนอง	ภาคใต้ฝั่งตะวันตก	2501; แม่น้ำกระบุรี	1,140,460	478,045	10.316925	98.799475	2553(SP2)	ประเภทสถานี	ใช้งานได้		สถานีหลัก	นายบุญโชค ชมภูณะ	0-7787-1628	
110	STN0487	บ้านบางพรด	8	ลำเลียง	กระบุรี	ระนอง	ภาคใต้ฝั่งตะวันตก	2501; แม่น้ำกระบุรี	1,132,714	483,552	10.246894	98.849806	2553(SP2)	ประเภทสถานี	ใช้งานได้		สถานีหลัก	นายจรูญ สุวรรณสุทธิ	08-0142-5890, 0-7787-2505	
111	STN0488	บ้านนิคมฝั่ง1	10	จ.ป.ร.	กระบุรี	ระนอง	ภาคใต้ฝั่งตะวันตก	25												

การตรวจสอบความพร้อมสถานีเตือนภัยน้ำหลาก - ดินถล่ม (Early Warning System) 2564

สำนักงานทรัพยากรน้ำภาค 10 จ.สุราษฎร์ธานี

วันที่สำรวจ 3 พฤษภาคม 2564

ลำดับ	สถานี	บ้าน	หมู่	ตำบล	อำเภอ	จังหวัด	ลุ่มน้ำหลัก	ลุ่มน้ำสาขา	UTM N	UTM E	Lat_y	Long_x	ปีที่ติดตั้ง	ประเภทสถานี	สภาพการใช้งาน	เบอร์โทรศัพท์	ประเภทบ้าน	ชื่อผู้รั้ง	เบอร์โทรผู้รั้ง	หมายเหตุ
117	STN0730	บ้านเขาไฉ่ขาว	2	ดินแดง	ลำทับ	กระบี่	ลุ่มน้ำตาปี		2204; คลองสินปุน	885,535	542,969	8.011006	99.389929	2554	ใช้งานได้		สถานีหลัก	นางพวงเพ็ญ เกษิษฐ์	08 1787 7038	
118	STN0731	บ้านคลองชะเมฆ	8	พรุฒินา	คลองท่อม	กระบี่	ภาคใต้ฝั่งตะวันตก		2204; คลองสินปุน	885,647	529,239	8.012118	99.265336	2554	ใช้งานได้		สถานีหลัก	นายสมเกียรติ หับไทร	08 5691 3413	
119	STN0732	บ้านภูผา	9	ลำทับ	ลำทับ	กระบี่	ลุ่มน้ำตาปี		2204; คลองสินปุน	877,423	537,670	7.937673	99.341782	2554	ใช้งานได้		สถานีหลัก	นายปรีชา เสริมบูรณ์	08 4842 5234	
120	STN0733	บ้านน้ำจี้	11	ปลายพระยา	ปลายพระยา	กระบี่	ลุ่มน้ำตาปี		2205; คลองอิปัน	946,706	484,102	8.564481	98.855528	2554	ใช้งานได้		สถานีหลัก	นายอนุศักดิ์ สิงห์บุตร	08 1238 7428	
121	STN0734	บ้านช่องไม้ดำ	5	คลองหิน	อ่าวลึก	กระบี่	ลุ่มน้ำตาปี		2205; คลองอิปัน	918,132	487,454	8.306030	98.886065	2554	ใช้งานได้		สถานีหลัก	นางแอนะ เวาะโษะ	08 1134 7021	
122	STN0735	บ้านบางยิงรีว	3	เขาต่อ	ปลายพระยา	กระบี่	ภาคใต้ฝั่งตะวันตก		2505; ภาคใต้ฝั่งตะวันตกส่วนที่ 2	948,243	470,121	8.578316	98.728468	2554	ใช้งานได้		สถานีหลัก	นายชินวัตร ทองฝั่ง	08 1271 4075	
123	STN0736	บ้านห้วยเหือง	7	กระบี่น้อย	เมืองกระบี่	กระบี่	ภาคใต้ฝั่งตะวันตก		2505; ภาคใต้ฝั่งตะวันตกส่วนที่ 2	904,892	495,392	8.186282	98.958166	2554	ใช้งานได้		สถานีหลัก	นางยุพิน นະบุตร	08 7886 2117	
124	STN0737	บ้านต้นหาร	7	หน้าเขา	เขาพนม	กระบี่	ลุ่มน้ำตาปี		2205; คลองอิปัน	918,556	496,566	8.309880	98.968814	2554	ใช้งานได้		สถานีหลัก	นายซิม แก้วแก้ว	085-4751509	
125	STN0738	บ้านห้วยใต้	4	ทับปริก	เมืองกระบี่	กระบี่	ภาคใต้ฝั่งตะวันตก		2505; ภาคใต้ฝั่งตะวันตกส่วนที่ 2	910,934	490,466	8.240928	98.913432	2554	ใช้งานได้		สถานีหลัก	นายทวี ท่าดี (ณ.บ.ม.4)	087-2755802	
126	STN0812	บ้านหน้าถ้ำ	7	คลองท่อมเหนือ	คลองท่อม	กระบี่	ภาคใต้ฝั่งตะวันตก		2507; คลองท่อม	875,480	523,132	7.920185	99.209870	2554	ใช้งานได้		สถานีหลัก	น.ส.สุภาวรรณ นาคสาวท	08-0692-4943	
127	STN0813	บ้านเทพพนม	10	เขาพนม	เขาพนม	กระบี่	ภาคใต้ฝั่งตะวันตก		2507; คลองท่อม	912,282	496,562	8.253129	98.968773	2554	ใช้งานได้		สถานีหลัก	นายทวีสิทธิ์ บุญคง	084-8526785	
128	STN0814	บ้านบางอ้อย	2	เขาต่อ	ปลายพระยา	กระบี่	ภาคใต้ฝั่งตะวันตก		2505; ภาคใต้ฝั่งตะวันตกส่วนที่ 2	955,190	475,523	8.641184	98.775223	2554	ใช้งานได้		สถานีหลัก	นายประพันธ์ แสงไชยศรี	08 84418452	
129	STN0815	บ้านคลองแตน	5	แหลมลึก	อ่าวลึก	กระบี่	ภาคใต้ฝั่งตะวันตก		2505; ภาคใต้ฝั่งตะวันตกส่วนที่ 2	921,912	465,109	8.340111	98.683116	2554	ใช้งานได้		สถานีหลัก	นางสมสุข ชัยฤกษ์	08-3391-9011	
130	STN1041	บ้านเขาขาว	5	เขาคราม	เมืองกระบี่	กระบี่	ภาคใต้ฝั่งตะวันตก		2505; ภาคใต้ฝั่งตะวันตกส่วนที่ 2	914,224	481,291	8.270661	98.830112	2555	ใช้งานได้		สถานีหลัก	นายเดชา ภูมิภมร	08-4841-5625	
131	STN0109	บ้านหมากปรก	1	ไม้ขาว	กลาง	ภูเก็ต	ภาคใต้ฝั่งตะวันตก		2506; เกาะภูเก็ต	898,529	426,931	8.128187	98.336743	2548	ใช้งานได้		สถานีหลัก	นางจรรย์ วารี	09-3667-0636	
132	STN110	บ้านท่าเรือ	3	ศรีสุนทร	กลาง	ภูเก็ต	ภาคใต้ฝั่งตะวันตก		2506; เกาะภูเก็ต	881,927	430,191	7.978070	98.366566	2548	ใช้งานได้		สถานีหลัก	นายอนุศักดิ์ วงศ์มูลา	08-7696-0016	
133	STN0111	บ้านกะรน	1	กะรน	เมือง	ภูเก็ต	ภาคใต้ฝั่งตะวันตก		2506; เกาะภูเก็ต	867,349	423,040	7.846109	98.301904	2548	ใช้งานได้		สถานีหลัก	นายสมนึก ทวานดี	08-9590-3711	
134	STN0288	บ้านบางหวาน	1	กมลา	กระทุ้ง	ภูเก็ต	ภาคใต้ฝั่งตะวันตก		2506; เกาะภูเก็ต	878,042	421,930	7.942809	98.291671	2552(SP1)	ใช้งานได้		สถานีหลัก	นายประสิทธิ์ ปกสกุล	08-9292-7051	2552(SP-1)
135	STN0499	บ้านนาใหญ่	4	ฉลอง	เมืองภูเก็ต	ภูเก็ต	ภาคใต้ฝั่งตะวันตก		2506; เกาะภูเก็ต	867,592	427,157	7.848367	98.339244	2553(SP2)	ใช้งานได้		สถานีหลัก	นายสอาด ฮับยูโซ๊ะ	08-25131235	
136	STN0577	บ้านพรุสมภาร	8	เทพกระษัตรี	กลาง	ภูเก็ต	ภาคใต้ฝั่งตะวันตก		2506; เกาะภูเก็ต	889,190	425,600	8.043697	98.324802	2553	ใช้งานได้		สถานีหลัก	นายไกรสร พันธุ์ทิพย์	08-9472-2485	
137	STN1559	บ้านห้วยผะ	13	ท่าอุแท	กาญจนดิษฐ์	สุราษฎร์ธานี	ภาคใต้ฝั่งตะวันออก		2105. ภาคใต้ฝั่งตะวันออกส่วนที่ 3	578,210	999,439	9.040798	99.711619	2563	ใช้งานได้		สถานีหลัก	นายจรูญ ช่วยสงค์	08 4847 8410	ติดตั้ง 2563
138	STN1560	บ้านเขี้ยวหมอน	8	พนม	พนม	สุราษฎร์ธานี	แม่น้ำตาปี		2207. คลองสก	475,147	976,894	8.837498	98.773987	2563	ใช้งานได้		สถานีหลัก	นายสุสุดใจ เขี้ยวหมอน	09 9951 7481	
139	STN1561	บ้านคอกช้าง	5	ปากแพรก	ดอนสัก	สุราษฎร์ธานี	ภาคใต้ฝั่งตะวันออก		2105. ภาคใต้ฝั่งตะวันออกส่วนที่ 3	575,527	1,019,047	9.218205	99.687548	2563	ใช้งานได้		สถานีหลัก	นางใจดี ชาวสมุทร	06 2260 1431	
140	STN1562	บ้านต้นมะพร้าว	6	ถ้ำสิงขร	ศรีวิชัยนิคม	สุราษฎร์ธานี	แม่น้ำตาปี		2209. คลองพุมดวงตอนล่าง	505,340	996,460	9.014540	99.048585	2563	ใช้งานได้		สถานีหลัก	นายประพัฒน์ เจริญภักดี	08 9470 0780	
141	STN1563	บ้านกอบแก้ววัดนาภิบาล	6	ลำพูน	บ้านนาสาร	สุราษฎร์ธานี	แม่น้ำตาปี		2206. แม่น้ำตาปีตอนล่าง	544,861	974,671	8.826409	99.407978	2563	ใช้งานได้		สถานีหลัก	นางสายใจ สีสง่า	08 1212 3067	
142	STN1564	บ้านบางหมกน	2	คลองศก	พนม	สุราษฎร์ธานี	แม่น้ำตาปี		2207. คลองสก	471,505	980,658	8.871522	98.740843	2563	ใช้งานได้		สถานีหลัก	นายสำราญ คงพิชช	08 7275 9283	
143	STN1565	บ้านศรีเรือ	4	ป่าบอน	กาญจนดิษฐ์	สุราษฎร์ธานี	แม่น้ำตาปี		2206. แม่น้ำตาปีตอนล่าง	558,007	992,966	8.982562	98.740843	2563	ใช้งานได้		สถานีหลัก	นายประเสริฐ นวลรัตน์	08 7271 1112	
144	STN1566	บ้านหนองปลิง	3	คลองพา	ท่าชนะ	สุราษฎร์ธานี	ภาคใต้ฝั่งตะวันออก		2104. ภาคใต้ฝั่งตะวันออกส่วนที่ 2	514,048	1,059,274	9.582668	99.128020	2563	ใช้งานได้		สถานีหลัก	นายสุวรรณชัย รัชชภักดี	06 1864 5415	
145	STN1567	บ้านจำปาทอง	7	ต้นยวน	พนม	สุราษฎร์ธานี	แม่น้ำตาปี		2207. คลองสก	489,638	979,423	8.860429	98.905762	2563	ใช้งานได้		สถานีหลัก	นายวิสุทธิ์ สรรพ	08 6272 8840	
146	STN1568	บ้านวัดสาวด	2	ป่าบอน	กาญจนดิษฐ์	สุราษฎร์ธานี	ภาคใต้ฝั่งตะวันออก		2105. ภาคใต้ฝั่งตะวันออกส่วนที่ 3	561,653	997,799	9.026226	99.560952	2563	ใช้งานได้		สถานีหลัก	นายอนุศักดิ์ พิษครุฑ	09 4261 4668	
147	STN1569	บ้านบางบอน	7	คลองศก	พนม	สุราษฎร์ธานี	แม่น้ำตาปี		2207. คลองสก	461,726	981,993	8.883525	98.651895	2563	ใช้งานได้		สถานีหลัก	นายเกรียงไกร ชุ่มอักษร	08 2279 8780	
148	STN1570	บ้านบางบ้าน	8	คลองชะอุ่น	พนม	สุราษฎร์ธานี	แม่น้ำตาปี		2207. คลองสก	476,925	960,937	8.693174	98.790237	2563	ใช้งานได้		สถานีหลัก	นายพินัย เกื้อสุวรรณ	06 3059 3839	
149	STN1571	บ้านบางกา	4	กะเปา	ศรีวิชัยนิคม	สุราษฎร์ธานี	แม่น้ำตาปี		2209. คลองพุมดวงตอนล่าง	491,103	996,139	9.011631	98.919052	2563	ใช้งานได้		สถานีหลัก	นายอมร วิเชียร	08 7894 0363	
150	STN1572	บ้านกรูด	1	กรูด	กาญจนดิษฐ์	สุราษฎร์ธานี	ภาคใต้ฝั่งตะวันออก		2105. ภาคใต้ฝั่งตะวันออกส่วนที่ 3	558,098	1,004,205	9.084214	99.528693	2563	ใช้งานได้		สถานีหลัก	นายโกวิทย์ วีระสวัสดิ์	06 2245 3559	
151	STN1573	บ้านมะขาม	3	ท่าอุแท	กาญจนดิษฐ์	สุราษฎร์ธานี	ภาคใต้ฝั่งตะวันออก		2105. ภาคใต้ฝั่งตะวันออกส่วนที่ 3	569,171	1,011,373	9.149392	99.629586	2563	ใช้งานได้		สถานีหลัก	นายอัศวชัย น่วมवल	08 1978 4119	
152	STN1574	บ้านม่วงลิบ	2	คลองสระ	กาญจนดิษฐ์	สุราษฎร์ธานี	ภาคใต้ฝั่งตะวันออก		2105. ภาคใต้ฝั่งตะวันออกส่วนที่ 3	566,210	993,690	8.988996	99.602351	2563	ใช้งานได้		สถานีหลัก	นายสำราญ ทองสุวรรณ	08 5619 1274	
153	STN1575	บ้านชลิมพัฒนา	3	นาดี	บ้านนาเดิม	สุราษฎร์ธานี	แม่น้ำตาปี		2206. แม่น้ำตาปีตอนล่าง	535,979	982,751	8.890400	99.327238	2563	ใช้งานได้		สถานีหลัก	นายอวิษ สุทธิรักษ์	08 6941 5589	
154	STN1576	บ้านเบญจา	1	พลุเดือน	พนม	สุราษฎร์ธานี	แม่น้ำตาปี		2207. คลองสก	473,705	968,842	8.764659	98.760921	2563	ใช้งานได้		สถานีหลัก	นายอนันต์ ทับแก้ว	09 3064 3428	
155	STN1577	บ้านโน	1	ปากแพรก	ดอนสัก	สุราษฎร์ธานี	ภาคใต้ฝั่งตะวันออก		2105. ภาคใต้ฝั่งตะวันออกส่วนที่ 3	574,582	1,008,512	9.122920	99.678764	2563	ใช้งานได้		สถานีหลัก	นายสมชาย แก้วสาธ	09 9406 9204	
156	STN1578	บ้านเขาวง	10	ปากแพรก	ดอนสัก	สุราษฎร์ธานี	แม่น้ำตาปี		2207. คลองสก	584,314	1,005,633	9.089847	99.755967	2563	ใช้งานได้		สถานีหลัก	นายฤทธิญา ทองยอด	08 7896 2938	
157	STN1674	บ้านหน้าเขา	2	บ้านเสด็จ	เคียนซา	สุราษฎร์ธานี	ภาคใต้ฝั่งตะวันตก		2505. ภาคใต้ฝั่งตะวันตกส่วนที่ 2	505,847	969,247	8.768394	99.053163	2563	ใช้งานได้		สถานีหลัก	นายสุรศักดิ์ แก้วแสน	08 9292 0878	
158	STN1675	บ้านเกาะแก้ว	1	เขาตอก	เคียนซา	สุราษฎร์ธานี	แม่น้ำตาปี		2206. แม่น้ำตาปีตอนล่าง	522,823	980,630	8.871301	99.207571	2563	ใช้งานได้		สถานีหลัก	นายประภาส นาคกุล	08 6273 1081	
159	STN1676	บ้านเหนือ	2	กำพวน	สุขสำราญ	ระนอง	ภาคใต้ฝั่งตะวันตก		2503. ภาคใต้ฝั่งตะวันตกตอนบน	435,754	1,036,112	9.372712	98.414887	2563	ใช้งานได้		สถานีหลัก	นายพิเชษฐ สาลี	08 7897 1327	
160	STN1677	บ้านย่านยาว	2	เขี้ยวเหลือง	กะเปอร์	ระนอง	ภาคใต้ฝั่งตะวันตก		2503. ภาคใต้ฝั่งตะวันตกตอนบน	463,303	1,058,735	9.577557	98.666177	2563	ใช้งานได้		สถานีหลัก	นายสุภาพ จันทร์หอม	08 9729 1404	
161	STN1678	บ้านบางสาว	2	เขาวง	บ้านตาขุน	สุราษฎร์ธานี	แม่น้ำตาปี		2207. คลองสก	490,044	986,535	8.924759	98.909439	2563	ใช้งานได้		สถานีหลัก	นางขวัญฤดี สาริพัฒน์	08 4445 7727	
162	STN1679	บ้านโหลหิน	10	ตะกุกใต้	วิภาวดี	สุราษฎร์ธานี	ภาคใต้ฝั่งตะวันออก		2104. ภาคใต้ฝั่งตะวันออกส่วนที่ 2	501,012	1,017,812	9.207672	99.009213	2563	ใช้งานได้		สถานีหลัก	นายสมบูรณ์ คงพรหมณ์	08 9873 2656	
163	STN1680	บ้านตะเคียนงาม	3	บางหิน	กะเปอร์	ระนอง	ภาคใต้ฝั่งตะวันตก		2503. ภาคใต้ฝั่งตะวันตกตอนบน	453,164	1,052,307	9.519416	98.573263	2563	ใช้งานได้		สถานีหลัก	นางจันทกานต์ ห่อหุ้ม	06 4915 0601	
164	STN1681	บ้านนาพรุ	2	นาคา	สุขสำราญ	ระนอง	ภาคใต้ฝั่งตะวันตก		2503. ภาคใต้ฝั่งตะวันตกตอนบน	441,556	1,042,594	9.431411	98.466908	2563	ใช้งานได้		สถานีหลัก	นายอคม รัตนพาทู	08 9590 0848	
165	STN1682	บ้านเขี้ยววิญ	5	ตะกุกเหนือ	วิภาวดี	สุราษฎร์ธานี	แม่น้ำตาปี		2209. คลองพุมดวงตอนล่าง	494,103	1,018,423	9.213195	98.946317	2563	ใช้งานได้		สถานีหลัก	นายชัยวิช ไกรวงศ์	08 1087 3292	
166	STN1683	บ้านสันติสุข	15	บ้านเสด็จ	เคียนซา	สุราษฎร์ธานี	ภาคใต้ฝั่งตะวันตก		2505. ภาคใต้ฝั่งตะวันตกส่วนที่ 2	504,484	960,562	8.689838	99.040761	2563	ใช้งานได้		สถานีหลัก	นายสุนทร ทรงช่วย	08 4847 0638	
167	STN1719	บ้านบกปุย	1	ลำกั	ท้ายเหมือง	พังงา	ภาคใต้ฝั่งตะวันตก		2505. ภาคใต้ฝั่งตะวันตกส่วนที่ 2	435,829	947,525	8.571476	98.416851	2563	ใช้งานได้		สถานีหลัก	นายปฏิวัติ กวดกิจการ	09 5257 8745	
168	STN1720	บ้านบางเหลียว	2	ศิริวง	ปลายพระยา	กระบี่	แม่น้ำตาปี		2205. คลองอิปัน	482,656	934,054	8.450035	98.842435	2563	ใช้งานได้		สถานีหลัก	นายอุดม บุญทองแก้ว	08 9590 6644	
169	STN1721	บ้านหาดตื้น	8	ปากจั่น	กระบี่	ระนอง	ภาคใต้ฝั่งตะวันตก		2501. แม่น้ำกระบี่ (ลุ่มน้ำสาขา)	479,197	1,171,472	10.597412	98.809827	2563	ใช้งานได้		สถานีหลัก	มานะ เต็มภาษา	08 7264 6318	
170	STN1722	บ้านหนองจิก	2	เขาคราม	เมืองกระบี่	กระบี่	ภาคใต้ฝั่งตะวันตก		2505. ภาคใต้ฝั่งตะวันตกส่วนที่ 2	477,420	908,483	8.218715	98.794988	2563	ใช้งานได้		สถานีหลัก	นายสุนทร เหล่าชัย	08 9981 7596	
171	STN1723	บ้านปากคอก	2	ปากคอก	กลาง	ภูเก็ต	ภาคใต้ฝั่งตะวันตก		2506. เกาะภูเก็ต	434,073	887,676	8.020718	98.409477	2563	ใช้งานได้		สถานีหลัก	นายเกษมวุฒิ แจ่มใส	08 9956 4588	
172	STN1724	บ้านบางเหียง	3	พรตวิเว	เขาพนม	กระบี่	แม่น้ำตาปี		2205. คลองอิปัน	515,605	911,231	8.243599	99.141692	2563	ใช้งานได้		สถานีหลัก	นายคิลชัย พลเดช		813702886
173	STN1725	บ้านทุ่งมังคะตาล	6	คอนยาง	ปะทิว	ชุมพร	ภาคใต้ฝั่งตะวันออก		2101. คลองท่าตะเภา (ลุ่มน้ำสาขา)	504,403	1,203,277	10.884505	99.314796	2563	ใช้งานได้		สถานีหลัก	นายทีป สีทา	08 1085 7547	
174	STN1726	บ้านพละ	3	เขาไชยราช	ปะทิว	ชุมพร	ภาคใต้ฝั่งตะวันออก		2101. คลองท่าตะเภา (ลุ่มน้ำสาขา)	529,040	1,208,922	10.936057	99.265769	2563	ใช้งานได้		สถานีหลัก	นายสุนันท์ สงคงคา	08 7898 1597	

การตรวจสอบความพร้อมสถานีเตือนภัยน้ำหลาก - ดินถล่ม (Early Warning System) 2564

สำนักงานทรัพยากรน้ำภาค 10 จ.สุราษฎร์ธานี

วันที่สำรวจ 3 พฤษภาคม 2564

ลำดับ	สถานี	บ้าน	หมู่	ตำบล	อำเภอ	จังหวัด	ลุ่มน้ำหลัก	ลุ่มน้ำสาขา	UTM N	UTM E	Lat_y	Long_x	ปีที่ติดตั้ง	ประเภทสถานี	สภาพการใช้งาน	เบอร์โทรศัพท์	ประเภทบ้าน	ชื่อผู้รั้ง	เบอร์โทรผู้รั้ง	หมายเหตุ
175	STN1727	บ้านในกรัง	9	จ.ป.ร.	กระบี่	ระนอง	ภาคใต้ฝั่งตะวันตก	2501. แม่น้ำกระบี่ (ลุ่มน้ำสาขา)	486,248	1,184,868	10.718600	98.874234	2563		ใช้งานได้		สถานีหลัก	นายเรืองฤทธิ์ แปเป็งเมืองปัก	08 9982 8731	
176	STN1728	บ้านบางทอง	2	บางทอง	ท้ายเหมือง	พังงา	ภาคใต้ฝั่งตะวันตก	2505. ภาคใต้ฝั่งตะวันตกส่วนที่ 2	429,615	926,946	8.385255	98.360691	2563		ใช้งานได้		สถานีหลัก	นายบุญล หองสกุล	08 0879 0839	
177	STN1729	บ้านควนหวายแดง	9	พรตินนา	คลองท่อม	กระบี่	แม่น้ำตาปี	2204. คลองสินปุน	524,026	895,138	8.097997	99.218075	2563		ใช้งานได้		สถานีหลัก	นายสุทนต์ บุญช่วย	08 5691 0538	
178	STN1730	บ้านห้วยไทรงาม	10	ลำเลียง	กระบี่	ระนอง	ภาคใต้ฝั่งตะวันตก	2501. แม่น้ำกระบี่ (ลุ่มน้ำสาขา)	484,432	1,139,624	10.309394	98.857814	2563		ใช้งานได้		สถานีหลัก	นางจำปี อัดตะกัญญา	09 5480 5933	
179	STN1731	บ้านควน	4	พะโต๊ะ	ชุมพร	ชุมพร	ภาคใต้ฝั่งตะวันออก	2103. คลองหลังสวน	476,686	1,081,152	9.787064	98.788012	2563		ใช้งานได้		สถานีหลัก	นายโอภาส นบูนัน	08 0536 3784	
180	STN1732	บ้านสระเกศ	1	ตลิ่งงาม	เกาะสมุย	สุราษฎร์ธานี	ภาคใต้ฝั่งตะวันออก	2105. ภาคใต้ฝั่งตะวันออกส่วนที่ 3	604,621	1,048,743	9.480717	99.953094	2563		ใช้งานได้		สถานีหลัก	นายวันชัย เพชรรัตน์	08 1894 2401	
181	STN1733	บ้านปากพู้	3	ท่านา	กะปง	พังงา	ภาคใต้ฝั่งตะวันตก	2504. คลองตะกั่วป่า	436,643	963,532	8.716268	98.424028	2563		ใช้งานได้		สถานีหลัก	นายสมพงษ์ มณีกิจ	08 0707 9878	
182	STN1734	บ้านปลายคลองวัน	9	ปากจั่น	กระบี่	ระนอง	ภาคใต้ฝั่งตะวันตก	2501. แม่น้ำกระบี่ (ลุ่มน้ำสาขา)	484,548	1,161,886	10.510740	98.858783	2563		ใช้งานได้		สถานีหลัก	นายสุริยา ประจันบาล	08 9867 1462	
183	STN1735	บ้านย่านอุดม	7	ลำพัน	ลำพัน	กระบี่	แม่น้ำตาปี	2204. คลองสินปุน	536,293	885,455	8.010336	99.329347	2563		ใช้งานได้		สถานีหลัก	นายวีรจันทร์ สุทธิเกิด	08 7266 2377	
184	STN1736	บ้านคลองราง	2	พระรักษ์	พะโต๊ะ	ชุมพร	ภาคใต้ฝั่งตะวันออก	2103. คลองหลังสวน	485,076	1,094,059	9.897285	98.863869	2563		ใช้งานได้		สถานีหลัก	นายวิทยา จันทร์เกลี้ยง	08 9593 0930	
185	STN1737	บ้านหาดแก้ว	7	ปลายพระยา	ปลายพระยา	กระบี่	แม่น้ำตาปี	2205. คลองอูปีน	489,916	945,322	8.551979	98.908366	2563		ใช้งานได้		สถานีหลัก	นายอนันต์ อิมเรียง	08 1088 5688	
186	STN1738	บ้านทุ่ง	5	อำนาง	เมืองกระบี่	กระบี่	ภาคใต้ฝั่งตะวันตก	2505. ภาคใต้ฝั่งตะวันตกส่วนที่ 2	478,311	889,881	8.050455	98.803160	2563		ใช้งานได้		สถานีหลัก	นายสุรราช เดชบุตร	08 2252 5246	
187	STN1739	บ้านดอนเมฆา	7	ตะโก	ทุ่งตะโก	ชุมพร	ภาคใต้ฝั่งตะวันออก	2102. ภาคใต้ฝั่งตะวันออกตอนบน	505,868	1,111,323	10.053454	99.053551	2563		ใช้งานได้		สถานีหลัก	นายมาลี สุขอนันต์	08 7282 3534	
188	STN1740	บ้านตาเงาะ	5	สองพี่น้อง	ท่าแซะ	ชุมพร	ภาคใต้ฝั่งตะวันออก	2101. คลองท่าตะเภา (ลุ่มน้ำสาขา)	526,480	1,203,084	10.883278	99.242298	2563		ใช้งานได้		สถานีหลัก	นายประยูร เฉือกจันทร์	08 0885 4038	
189	STN1741	บ้านหน้าชิง	4	ปากถอย	ท่าฉาง	สุราษฎร์ธานี	ภาคใต้ฝั่งตะวันออก	2104. ภาคใต้ฝั่งตะวันออกส่วนที่ 2	494,466	1,028,652	9.305716	98.949609	2563		ใช้งานได้		สถานีหลัก	นายวีระวัฒน์ ทัดทอง	08 6279 9460	
190	STN1742	บ้านเขาวง	6	บ้านนา	เมืองชุมพร	ชุมพร	ภาคใต้ฝั่งตะวันออก	2102. ภาคใต้ฝั่งตะวันออกตอนบน	508,408	1,156,877	10.465459	99.076830	2563		ใช้งานได้		สถานีหลัก	นายจินดา แฝงกาย	06 1197 3059	
191	STN1743	บ้านกอไหล	3	ปากถอย	ท่าฉาง	สุราษฎร์ธานี	ภาคใต้ฝั่งตะวันออก	2104. ภาคใต้ฝั่งตะวันออกส่วนที่ 2	504,633	1,025,898	9.280808	99.042184	2563		ใช้งานได้		สถานีหลัก	นายวิสุทธิ์ ชื่นวิเศษ	08 1077 7767	
192	STN1744	บ้านทุ่งศาลา	3	บ้านแก้ว	ละอุ่น	กระบี่	ภาคใต้ฝั่งตะวันตก	2502. คลองละอุ่น	479,242	1,124,865	10.174842	98.793110	2563		ใช้งานได้		สถานีหลัก	นายสำเนา ศรีวิล	08 6269 9822	
193	STN1745	บ้านหินใหญ่	9	น้ำจืด	กระบี่	ระนอง	ภาคใต้ฝั่งตะวันตก	2501. แม่น้ำกระบี่ (ลุ่มน้ำสาขา)	482,042	1,150,797	10.410436	98.835933	2563		ใช้งานได้		สถานีหลัก	นายอัมพร สมทบ	819306242	
194	STN1746	บ้านปากแพรก	5	ละอุ่นเหนือ	ละอุ่น	ระนอง	ภาคใต้ฝั่งตะวันตก	2502. คลองละอุ่น	478,268	1,114,648	10.083472	98.801657	2563		ใช้งานได้		สถานีหลัก	นางพัชรี ทิรรอด	08 7465 5647	
195	STN1747	บ้านดอนกระจาย	6	วังตะกอก	หลังสวน	ชุมพร	ภาคใต้ฝั่งตะวันออก	2103. คลองหลังสวน	504,680	1,102,633	9.974858	99.042699	2563		ใช้งานได้		สถานีหลัก	นายละออง ขอนแก่น	06 1252 4001	
196	STN1748	บ้านสะพานหิน	8	สลู	ท่าแซะ	ชุมพร	ภาคใต้ฝั่งตะวันออก	2101. คลองท่าตะเภา (ลุ่มน้ำสาขา)	528,175	1,197,753	10.835051	99.257766	2563		ใช้งานได้		สถานีหลัก	นางนิศา นวะสุทธิ	08 1979 3739	
197	STN1757	บ้านคลองทรายขาว	2	คลองยา	อ่าวลึก	กระบี่	แม่น้ำตาปี	2205. คลองอูปีน	486,706	926,202	8.379024	98.879250	2563		ใช้งานได้		สถานีหลัก	นายวิชัย ชัง	08 5783 4758	
198	STN1758	บ้านหินลาด	3	คุระ	กระบี่	พังงา	ภาคใต้ฝั่งตะวันตก	2503. ภาคใต้ฝั่งตะวันตกตอนบน	432,379	1,019,767	9.224829	98.384409	2563		ใช้งานได้		สถานีหลัก	นายอาหมัด คำเชื้อ	09 2623 5566	
199	STN1759	บ้านกอดง	1	เขาหิน	เขาพนม	กระบี่	แม่น้ำตาปี	2205. คลองอูปีน	507,228	923,245	8.352290	98.65648	2563		ใช้งานได้		สถานีหลัก	นายสมเกียรติ เสนาะกลิ่น	08 1719 1717	
200	STN1760	บ้านปากหย้า	3	ปลายพระยา	ปลายพระยา	กระบี่	แม่น้ำตาปี	2205. คลองอูปีน	481,000	939,332	8.497774	98.836446	2563		ใช้งานได้		สถานีหลัก	นายสงคราม นามสนธิ์	09 3576 3861	
201	STN1761	บ้านบางหริ่งใต้	2	บางหริ่ง	ทับปุด	พังงา	ภาคใต้ฝั่งตะวันตก	2505. ภาคใต้ฝั่งตะวันตกส่วนที่ 2	462,688	948,260	8.578416	98.660920	2563		ใช้งานได้		สถานีหลัก	นายสำรวม สมศรีกิจ	08 8441 7299	
202	STN1762	บ้านบางวัน	1	บางวัน	คุระบุรี	พังงา	ภาคใต้ฝั่งตะวันตก	2503. ภาคใต้ฝั่งตะวันตกตอนบน	434,194	991,948	8.973246	98.401350	2563		ใช้งานได้		สถานีหลัก	นายรอย รอดประทุม	08 7282 5531	
203	STN1763	บ้านคลองเรือ	9	ปากทรง	พะโต๊ะ	ชุมพร	ภาคใต้ฝั่งตะวันออก	2103. คลองหลังสวน	463,713	1,070,977	9.688383	98.669213	2563		ใช้งานได้		สถานีหลัก	นายมนัส คล้ายรุ่ง	08 4889 4532	
204	STN1764	บ้านทุ่ง	2	บ่อผุด	เกาะสมุย	สุราษฎร์ธานี	ภาคใต้ฝั่งตะวันออก	2105. ภาคใต้ฝั่งตะวันออกส่วนที่ 3	616,001	1,052,851	9.522996	100.056885	2563		ใช้งานได้		สถานีหลัก	นายอาทิตย์ อินนาน	08 1894 8737	
205	STN1765	บ้านลุ่มเกรียบ	4	ทับปุด	ทับปุด	พังงา	ภาคใต้ฝั่งตะวันตก	2505. ภาคใต้ฝั่งตะวันตกส่วนที่ 2	461,696	943,106	8.531789	98.651947	2563		ใช้งานได้		สถานีหลัก	นายวิชัย บัวพันธ์	08 0141 5868	
206	STN1766	บ้านเขื่อนน้ำ	5	ถ้ำ	ตะกั่วทุ่ง	พังงา	ภาคใต้ฝั่งตะวันตก	2505. ภาคใต้ฝั่งตะวันตกส่วนที่ 2	436,780	930,041	8.413349	98.425728	2563		ใช้งานได้		สถานีหลัก	นายสมิตร พรหมแก้ว	08 1077 2299	
207	STN1767	บ้านทางด่าน	2	แม่นางขาว	คุระบุรี	พังงา	ภาคใต้ฝั่งตะวันตก	2503. ภาคใต้ฝั่งตะวันตกตอนบน	436,867	1,015,489	9.186204	98.425327	2563		ใช้งานได้		สถานีหลัก	นายธนวัฒน์ แสงจันทร์	09 3575 5898	
208	STN1768	บ้านคลองโตนด	5	เกาะลิบตา	เกาะลิบตา	กระบี่	ภาคใต้ฝั่งตะวันตก	2508. ภาคใต้ฝั่งตะวันตกส่วนที่ 3	510,947	847,102	7.663529	99.099259	2563		ใช้งานได้		สถานีหลัก	นายสุทิน การกล้า	08 7891 3047	
209	STN1769	บ้านบางใหญ่	4	บางนายสี	ตะกั่วป่า	พังงา	ภาคใต้ฝั่งตะวันตก	2503. ภาคใต้ฝั่งตะวันตกตอนบน	434,767	984,517	8.906044	98.406671	2563		ใช้งานได้		สถานีหลัก	นายอรรถ บุญเทพ	08 8826 4951	
210	STN1770	บ้านบางดึก	6	บางวัน	คุระบุรี	พังงา	ภาคใต้ฝั่งตะวันตก	2503. ภาคใต้ฝั่งตะวันตกตอนบน	436,684	1,004,812	9.089632	98.423816	2563		ใช้งานได้		สถานีหลัก	นายอัสสัน นันทบุตร	09 4581 0103	
211	STN1771	บ้านโละหรง	5	ศาลาด่าน	เกาะลิบตา	กระบี่	ภาคใต้ฝั่งตะวันตก	2508. ภาคใต้ฝั่งตะวันตกส่วนที่ 3	505,178	843,795	7.633624	99.046947	2563		ใช้งานได้		สถานีหลัก	นายปัญญาธิก ภัทใหญ่	08 5567 9429	
212	STN1772	ชุมชนบึงแก้วหลาว	5	กะทู้	กะทู้	ภูเก็ต	ภาคใต้ฝั่งตะวันตก	2506. เกาะภูเก็ต	428,183	877,295	7.936145	98.348413	2563		ใช้งานได้		สถานีหลัก	นายสมยศ เป็นสุข	08 3392 5993	
213	STN1773	บ้านเจ๊ะหลี	3	เกาะลิบตาใหญ่	เกาะลิบตา	กระบี่	ภาคใต้ฝั่งตะวันตก	2508. ภาคใต้ฝั่งตะวันตกส่วนที่ 3	507,911	835,371	7.557419	99.071713	2563		ใช้งานได้		สถานีหลัก	นายอนุสรณ์ แก้วฉาง	08 9971 1248	
214	STN1774	บ้านควนเขียว	13	ปลายพระยา	ปลายพระยา	กระบี่	แม่น้ำตาปี	2207. คลองสก	485,855	958,494	8.671112	98.871423	2563		ใช้งานได้		สถานีหลัก	นายปัญญา ติชู	09 5479 1757	
215	STN1775	บ้านทุ่งคาโงก	1	ทุ่งคาโงก	เมืองพังงา	พังงา	ภาคใต้ฝั่งตะวันตก	2505. ภาคใต้ฝั่งตะวันตกส่วนที่ 2	438,054	946,599	8.563131	98.437082	2563		ใช้งานได้		สถานีหลัก	นายดำริ ภาละสังข์	09 5412 2874	
216	STN1776	บ้านอินทนิล	6	ทุ่งมะพร้าว	ท้ายเหมือง	พังงา	ภาคใต้ฝั่งตะวันตก	2505. ภาคใต้ฝั่งตะวันตกส่วนที่ 2	426,896	941,019	8.512500	98.335778	2563		ใช้งานได้		สถานีหลัก	นายณรงค์ ปลอดทุกษ์	08 9872 3676	
217	STN1777	บ้านบางเตยกลาง	2	บางเตย	เมืองพังงา	พังงา	ภาคใต้ฝั่งตะวันตก	2505. ภาคใต้ฝั่งตะวันตกส่วนที่ 2	451,992	935,649	8.464251	98.563849	2563		ใช้งานได้		สถานีหลัก	นายอนุวัตร เสมอภาค	09 5256 8987	
218	STN1778	บ้านบางบอน	5	ทุ่งไทรทอง	ลำพัน	กระบี่	แม่น้ำตาปี	2204. คลองสินปุน	529,468	892,056	8.070089	99.267452	2563		ใช้งานได้		สถานีหลัก	นายสำรวจ นวลสมศรี	08 4858 9967	
219	STN1779	บ้านบางมะขาม	5	อ่างทอง	เกาะสมุย	สุราษฎร์ธานี	ภาคใต้ฝั่งตะวันออก	2105. ภาคใต้ฝั่งตะวันออกส่วนที่ 3	602,307	1,055,122	9.543899	99.932205	2563		ใช้งานได้		สถานีหลัก	นายภิรมย์ สุวพัฒน์	08 1956 5969	
220	STN1780	บ้านพรุชย	4	เพชลา	คลองท่อม	กระบี่	ภาคใต้ฝั่งตะวันตก	2507. คลองท่อม	515,515	896,318	8.108704	99.140828	2563		ใช้งานได้		สถานีหลัก	จักรพงษ์ ศิริภาคโยทัย	08 6107 4463	
221	STN1781	บ้านทับปริก	5	ทับปริก	เมืองกระบี่	กระบี่	ภาคใต้ฝั่งตะวันตก	2505. ภาคใต้ฝั่งตะวันตกส่วนที่ 2	487,880	903,073	8.169816	98.889971	2563		ใช้งานได้		สถานีหลัก	นางศุภลักษณ์ หอมขาว	08 2274 0212	
222	STN1782	บ้านสาตุ	3	สาตุ	ถลาง	ภูเก็ต	ภาคใต้ฝั่งตะวันตก	2506. เกาะภูเก็ต	423,300	891,265	8.074132	98.297262	2563		ใช้งานได้		สถานีหลัก	นายวัชรธร กำลั้งเกื้อ	08 6690 2731	
223	STN1783	บ้านท่าคลอง	8	ทับปริก	เมืองกระบี่	กระบี่	ภาคใต้ฝั่งตะวันตก	2505. ภาคใต้ฝั่งตะวันตกส่วนที่ 2	489,881	896,515	8.110500	98.908151	2563		ใช้งานได้		สถานีหลัก	นายประยูร สิมคำ	08 7267 0620	
224	STN1784	บ้านไทรทอง	8	บางวัน	คุระบุรี	พังงา	ภาคใต้ฝั่งตะวันตก	2503. ภาคใต้ฝั่งตะวันตกตอนบน	438,350	996,987	9.017945	98.441535	2563		ใช้งานได้		สถานีหลัก	นางหทัยรัตน์ คงจันทร์	06 3079 3785	
225	STN1785	บ้านคลองพระยา	4	ปลายพระยา	ปลายพระยา	กระบี่	แม่น้ำตาปี	2205. คลองอูปีน	488,369	937,988	8.485637	98.894326	2563		ใช้งานได้		สถานีหลัก	นายสมหมาย พรหมรักษา	09 5417 2108	
226	STN1786	บ้านบางโจ	4	ศรีสุนทร	ถลาง	ภูเก็ต	ภาคใต้ฝั่งตะวันตก	2506. เกาะภูเก็ต	426,123	883,235	7.989735	98.330272	2563		ใช้งานได้		สถานีหลัก	นายสุริยน ปีตสุริย์	08 1676 9389	
227	STN1787	บ้านทุ่งหทัยเพ็ง	4	ศาลาด่าน	เกาะลิบตา	กระบี่	ภาคใต้ฝั่งตะวันตก	2508. ภาคใต้ฝั่งตะวันตกส่วนที่ 3	507,637	838,551	7.586185	99.069234	2563		ใช้งานได้		สถานีหลัก	นายจิต สิทธิมัต	06 5091 9626	
228	STN1788	บ้านแม่น้ำ	1	แม่น้ำ	เกาะสมุย	สุราษฎร์ธานี	ภาคใต้ฝั่งตะวันออก	2105. ภาคใต้ฝั่งตะวันออกส่วนที่ 3	609,211	1,057,511	9.565863	99.995151	2563		ใช้งานได้		สถานีหลัก	นางปรีดา สมลิน	08 1077 4931	
229	STN1802	บ้านสามไกร*	1	หงษ์เจริญ	ท่าแซะ	ชุมพร	ภาคใต้ฝั่งตะวันออก	2101. คลองท่าตะเภา (ลุ่มน้ำสาขา)	519,510	1,186,402	10.732448	99.178432	2563		ใช้งานได้		สถานีหลัก	นายสุพล สวัสดิ์	08 9292 4044	
230	STN1803	บ้านย่านตะเคียน*	5	ไทรโสภา	พระแสง	สุราษฎร์ธานี	แม่น้ำตาปี	2205. คลองอูปีน	505,665	947,988	8.576101	99.051482	2563		ใช้งานได้		สถานีหลัก	นายทวี สมประสงค์	08 2276 1828	
231	STN1804	บ้านสามพัน*	1	ไทรซิง	พระแสง	สุราษฎร์ธานี	แม่น้ำตาปี	2205. คลองอูปีน	515,675	945,297	8.551737	99.142440	2563		ใช้งานได้		สถานีหลัก	นายสุนทร สาสิกพันธ์	09 8053 5099	
232	STN1805	บ้านคลองเหียง*	3	ท่าฉาง	ท่าฉาง	สุราษฎร์ธานี	ภาคใต้ฝั่งตะวันออก	2104. ภาคใต้ฝั่งตะวันออกส่วนที่ 2	516,706	1,024,526	9.268368	99.152105	2563		ใช้งานได้		สถานีหลัก	นายสัมพันธ์ ฤทธิยา	06 2086 5295	

การตรวจสอบความพร้อมสถานีเตือนภัยน้ำหลาก - ดินถล่ม (Early Warning System) 2564
สำนักงานทรัพยากรน้ำภาค 10 จ.สุราษฎร์ธานี
วันที่สำรวจ 3 พฤษภาคม 2564

ลำดับ	สถานี	บ้าน	หมู่	ตำบล	อำเภอ	จังหวัด	ลุ่มน้ำหลัก	ลุ่มน้ำสาขา	UTM_N	UTM_E	Lat_y	Long_x	ปีที่ติดตั้ง	ประเภทสถานี	สภาพการใช้งาน	เบอร์โทรศัพท์	ประเภทบ้าน	ชื่อผู้รู้	เบอร์โทรผู้รู้	หมายเหตุ
233	STN1806	บ้านห้วยหินิม*	10	น้ำหัก	คีรีรัฐนิคม	สุราษฎร์ธานี	ภาคใต้ฝั่งตะวันออก	2108. คลองนาทวี	495,311	1,010,013	9.137128	98.957323	2563		ใช้งานได้		สถานีหลัก	นางจตุติ ศักดิ์ตา	08 5474 3259	
234	STN1807	บ้านเขาวง*	9	บ้านยาง	คีรีรัฐนิคม	สุราษฎร์ธานี	แม่น้ำตาปี	2207. คลองสก	498,153	1,002,382	9.068107	98.983193	2563		ใช้งานได้		สถานีหลัก	นายประพิชญ์ สังข์มี	08 0057 4667	
235	STN1808	บ้านกลาง*	2	บ้านนา	กะเปอร์	ระนอง	ภาคใต้ฝั่งตะวันตก	2503. ภาคใต้ฝั่งตะวันตกตอนบน	467,434	1,057,681	9.568157	98.703238	2563		ใช้งานได้		สถานีหลัก	นายเสมา ก้อนแก้ว	09 9545 9845	

การตรวจสอบความพร้อมสถานีส่งสัญญาณด้วยภาพจากกล้อง CCTV 2564
 สำนักงานทรัพยากรน้ำภาค 10 จ.สุราษฎร์ธานี
 วันที่สำรวจ 3 พฤษภาคม 2564

ลำดับ	ชื่อสถานี	รหัสสถานี	ปีที่ก่อสร้างแล้วเสร็จ	ข้อมูลที่ตรวจวัด			หมู่บ้าน	ตำบล	อำเภอ	จังหวัด	ลุ่มน้ำหลัก	รหัสลุ่มน้ำหลัก	พิกัด N (m)	พิกัด E (m)	Lat_y	Long_x	สภาพการใช้งาน (ได้)			ผู้สำรวจ		ผู้ดูแล			หมายเหตุ
				ฝน	ระดับน้ำ	รูปภาพ/วิดีโอ											ฝน	ระดับน้ำ	รูปภาพ/วิดีโอ	ชื่อ	ตำแหน่ง	ชื่อ	ตำแหน่ง	เบอร์ติดต่อ	
1	หน้า สภ.เมืองสุราษฎร์ธานี	2201		-	-	/		เทศบาลเมือง	เมือง	สุราษฎร์ธานี	ลุ่มน้ำตาปี	21	1,010,239	535,220	9.139033	99.320554	-	/	x						ระบบส่งสัญญาณชำรุด

การตรวจสอบความพร้อมสถานีอุตุ-อุทกวิทยา 2564

สำนักงานทรัพยากรน้ำภาค 10 จ.สุราษฎร์ธานี

วันที่สำรวจ 3 พฤษภาคม 2564

ลำดับ	รหัสสถานี	ชื่อสถานี	ตำบล	อำเภอ	จังหวัด	HYD	MET	Zone	UTM_E	UTM_N	Lat_Y	Long_X	สภาพการใช้งาน	ผู้ดูแล	เบอร์ติดต่อ	หมายเหตุ
1	210506	ที่ทำการฝ่ายท่าทองที่บ้านโน	ไชยคราม	กาญจนดิษฐ์	สุราษฎร์ธานี		/	47	569,035	1,011,557	9.150556	99.628333	ใช้งานได้	นางรุ่งนภา วิชัยดิษฐ์	08 5783 0495	
2	220902	คลองแอะที่ที่ตั้งเขื่อน(คลองพาย)	ตะกุกใต้	วิภาวดี	สุราษฎร์ธานี	/		47	488,163	1,012,601	9.155000	98.895000	ใช้งานได้	นางบุญชู เมืองประเทศ	08 5798 7660	
3	220903	คลองยันที่บ้านยาง	บ้านยาง	คีรีรัฐนิคม	สุราษฎร์ธานี	/		47	498,104	1,002,383	9.068333	98.998333	ใช้งานได้	นายล้อม สวัสดิ์ปาน	08 7273 5387	
4	210507	องค์การบริหารส่วนตำบลบ้านกรูด	กรูด	กาญจนดิษฐ์	สุราษฎร์ธานี		/	47	558,028	1,003,892	9.081389	99.528056	ใช้งานได้	นายปราโมทย์ จันทร์เพ็ง	08 2423 7970	
5	210502	คลองกระแตที่บ้านวังไทร	กรูด	กาญจนดิษฐ์	สุราษฎร์ธานี	/		47	559,621	999,810	9.044444	99.542500	ใช้งานได้	นายสมเกียรติ เพชรรักษ์	08 4849 6961	
6	220904	บ้านเบญจา	พลูเถื่อน	พนม	สุราษฎร์ธานี		/	47	473,544	968,722	9.000000	99.000000	ใช้งานได้	นายสำนัก เพชรรัตน์	08 6269 8520	
7	220703	คลองชะอุ่น(ใต้)ที่บ้านคลองชะอุ่น	คลองชะอุ่น	พนม	สุราษฎร์ธานี	/		47	482,296	976,305	8.831667	98.841667	ใช้งานได้	นายเจริญ รมเมือง	08 1273 8764	
8	220704	คลองคกที่บ้านเขี้ยวไทร	คลองชะอุ่น	พนม	สุราษฎร์ธานี	/		47	481,524	975,251	8.821667	98.835000	ใช้งานได้	นางสาวมลลักษ์ณ รมเมือง	08 9909 1071	
9	220702	คลองชะอุ่น(เหนือ)ที่บ้านคลองชะอุ่น	คลองชะอุ่น	พนม	สุราษฎร์ธานี	/	/	47	482,524	974,885	8.815000	98.841667	ใช้งานได้	นายเจริญ รมเมือง	08 1273 8764	
10	250401	คลองโนที่บ้านปากคลอง	รมณีย์	กะปง	พังงา	/		47	445,727	971,667	8.781667	98.510000	ใช้งานได้	นายสุทา ชูแก้ว	08 7268 5847	
11	220701	คลองพนมที่บ้านบางสาน	พนม	พนม	สุราษฎร์ธานี	/	/	47	477,522	971,601	8.771667	98.790000	ใช้งานได้	นายสุกิจ จิตทรัพย์	08 7284 8640	
12	250504	บ้านนา	เขาต่อ	ปลายพระยา	กระบี่		/	47	472,124	950,086	8.608333	98.750000	ใช้งานได้	นายบุญเคียง สุขช่วง	06 5395 2047	
13	250503	คลองหრაที่บ้านสองแพรก	สองแพรก	เมือง	พังงา	/	/	47	452,069	951,130	8.606667	98.571667	ใช้งานได้	นายประสาร เหมติมผล	08 8167 4855	
14	250507	คลองบางครามที่บ้านบางโคก	เขาต่อ	ปลายพระยา	กระบี่	/	/	47	473,224	948,611	8.581667	98.756667	ใช้งานได้	นายวิสุทธิ์ สุขช่วง	06 5395 2047	
15	250502	คลองปากลาวที่บ้านบางลาว(บ้านนาเหนือ)	นาเหนือ	อ่าวลึก	กระบี่	/		47	465,881	940,140	8.505000	98.690000	ใช้งานได้	นายสมโชค สุขช่วง	08 9867 3278	
16	250505	บ้านคลองม่วง	หนองทะเล	เมือง	กระบี่		/	47	473,922	889,464	8.046667	98.763333	ใช้งานได้	นางสาวจวีร์วรรณ คำขาว	08 0040 4843	
17	210101	คลองท่าแซะที่บ้านตาเงาะ(บ้านสามล้าน)	สลวย	ท่าแซะ	ชุมพร	/	/	47	524,255	1,203,757	10.875000	99.238333	ใช้งานได้	นายสุรพล ยิ้มศรี	08 6276 4372	
18	250201	คลองชะอุ่นที่บ้านปากแพรก	ละอุ่นเหนือ	ละอุ่น	ระนอง	/		47	476,451	1,115,189	10.086667	98.790000	ใช้งานได้	น.ส.สงบ ชำนิ	08 7627 7094	
19	210104	คลองมะละที่บ้านหาดส้มแป้น	รับร้อ	ท่าแซะ	ชุมพร	/		47	505,508	1,181,618	10.686667	99.056667	ใช้งานได้	นายสมคิด จันทร์ทอง	08 0148 6356	
20	250104	คลองจันที่บ้านวังปอ	ปากจั่น	กระบี่	ระนอง	/		47	482,999	1,165,698	10.545000	98.851667	ใช้งานได้	น.ส.โสภา เวชประสิทธิ์	08 7888 5626	
21	250105	คลองลำเลียงที่บ้านห้วยยายชี	ลำเลียง	กระบี่	ระนอง	/	/	47	480,310	1,137,439	10.286667	98.821667	ใช้งานได้	นางวัฒนา น้อยนาเวช	08 0881 9890	
22	210202	คลองสวีที่บ้านแก่งกระทิง(เขาชุมแสง)	ทุ่งระยะ	สวี	ชุมพร	/		47	501,304	1,130,106	10.208333	99.021667	ใช้งานได้	นายสมคิด แก้วพจน์	08 7264 3273	