



แผนปฏิบัติการบรรเทา ภาวะน้ำท่วมรายจังหวัด

1 พฤษภาคม – 31 ตุลาคม 2566

กาฬสินธุ์ ขอนแก่น ชัยภูมิ มหาสารคาม และ ร้อยเอ็ด

จัดทำโดย :

ศูนย์อำนวยการติดตามและแก้ไขปัญหา
ภาวะน้ำแล้งและน้ำท่วม

กรมทรัพยากรน้ำ ปี 2566 - 2567

คำนำ

ตามมติคณะรัฐมนตรี เมื่อวันที่ 9 พฤษภาคม 2566 รับทราบมาตรการรับมือฤดูฝน ปี 2566 และให้หน่วยงานที่เกี่ยวข้องดำเนินการจัดทำแผนปฏิบัติการภายใต้มาตรการดังกล่าว เพื่อรองรับสถานการณ์น้ำได้อย่างมีประสิทธิภาพ โดยมาตรการที่ 5 ได้มอบหมายให้กรมทรัพยากรน้ำเตรียมพร้อม/วางแผนเครื่องจักร เครื่องมือ บุคลากร ประจำพื้นที่เสี่ยงน้ำท่วม และพื้นที่เสี่ยงในช่วงฝนทิ้งช่วง (ก่อนฤดูฝนและตลอดช่วงฤดูฝน)

ดังนั้นกรมทรัพยากรน้ำจึงได้จัดทำแผนปฏิบัติการบรรเทาภาวะน้ำท่วม ประจำปี 2565/2566 ของสำนักงานทรัพยากรน้ำที่ 4 เพื่อเป็นการเตรียมความพร้อม การกำหนดแผนงาน และมาตรการเชิงปฏิบัติด้านการบรรเทาภาวะวิกฤติในแต่ละพื้นที่ โดยแผนปฏิบัติการฯ ฉบับนี้ มีวัตถุประสงค์เพื่อให้เจ้าหน้าที่ของกรมทรัพยากรน้ำและผู้ที่เกี่ยวข้อง ทราบถึงกระบวนการปฏิบัติงาน การเตรียมความพร้อมด้านต่าง ๆ แผนปฏิบัติการบรรเทาภาวะน้ำท่วม และรายชื่อเจ้าหน้าที่ในการติดต่อประสานงานของสำนักงานทรัพยากรน้ำที่ 4

สุดท้ายนี้ขอขอบคุณ กองวิเคราะห์และประเมินสถานการณ์น้ำ สำนักงานทรัพยากรน้ำที่ 4 และหน่วยงานภายในทุกหน่วยงานของกรมทรัพยากรน้ำในการรวบรวมข้อมูลด้านต่างๆ เพื่อจัดทำแผนปฏิบัติการบรรเทาภาวะน้ำท่วมให้แล้วเสร็จ และเป็นไปตามวัตถุประสงค์ที่ได้กำหนดไว้

กรมทรัพยากรน้ำ

**แผนปฏิบัติการบรรเทาภาวะน้ำท่วมในพื้นที่จังหวัดกาฬสินธุ์ ขอนแก่น ชัยภูมิ
มหาสารคาม และร้อยเอ็ด**

เนื้อหา	หน้า
แผนปฏิบัติการบรรเทาภาวะน้ำท่วมในพื้นที่จังหวัดกาฬสินธุ์ ขอนแก่น ชัยภูมิ มหาสารคาม และร้อยเอ็ด	1
1. บทนำ	1
2. วัตถุประสงค์	1
3. ประโยชน์ที่ได้รับ	2
4. สรุปผลการให้ความช่วยเหลือของสำนักงานทรัพยากรน้ำที่ 4	2
ผลการให้ความช่วยเหลือพื้นที่ประสบปัญหาอุทกภัยตั้งแต่ ปี พ.ศ. 2560 – 2565	2
5. งบประมาณที่ได้รับการจัดสรร	3
6. ข้อมูลเชิงพื้นที่	3
6.1 พื้นที่รับผิดชอบของสำนักงานทรัพยากรน้ำที่ 4	3
6.2 พื้นที่เสี่ยงน้ำท่วม	3
7. ข้อมูลความพร้อมด้านอุปกรณ์/เครื่องมือ/อาคารชลศาสตร์	6
7.1 ความพร้อมด้านสถานีตรวจวัดสถานการณ์น้ำ	6
7.2 ความพร้อมด้านอุปกรณ์และเครื่องมือ	6
8. ข้อมูลความพร้อมด้านบุคลากร	8
8.1 เจ้าหน้าที่ด้านเฝ้าระวังสถานการณ์ด้านภาวะน้ำท่วมและภาวะน้ำแล้ง	8
8.2 เจ้าหน้าที่ด้านการปฏิบัติงานเชิงพื้นที่รายจังหวัด	8
8.3 รายชื่อผู้รู้ประจำสถานีเตือนภัยล่วงหน้าน้ำหลาก-ดินถล่มในพื้นที่	9
8.4 รายชื่อเจ้าหน้าที่ส่วนกลางในการติดตามสถานการณ์ด้านภาวะน้ำท่วมและภาวะน้ำแล้ง	9
9. แผนปฏิบัติการบรรเทาภาวะน้ำท่วม	10
แผนปฏิบัติการเพื่อรับสถานการณ์น้ำท่วมหลากดินโคลนถล่มประจำเดือน พฤษภาคม - ตุลาคม 2566	10

ภาคผนวก 1 พื้นที่เสี่ยงน้ำท่วม ในขอบเขตสำนักงานทรัพยากรน้ำที่ 4

ภาคผนวก 2 ความพร้อมด้านสถานีตรวจวัดสถานการณ์น้ำ (สถานี Early Warning โทรมมาตร กล้อง CCTV และสถานีอุตุ-อุทกวิทยา)

ภาคผนวก 3 สถานีตรวจวัดแหล่งน้ำขนาดเล็ก

ภาคผนวก 4 ความพร้อมด้านความมั่นคงของอ่างเก็บน้ำ

แผนปฏิบัติการบรรเทาภาวะน้ำท่วมในพื้นที่จังหวัดกาฬสินธุ์ ขอนแก่น ชัยภูมิ มหาสารคาม และร้อยเอ็ด

1. บทนำ

กรมทรัพยากรน้ำ ในฐานะที่เป็นหน่วยงานปฏิบัติในสังกัดกระทรวงทรัพยากรธรรมชาติและสิ่งแวดล้อม มีภารกิจรับผิดชอบเกี่ยวกับทรัพยากรน้ำผิวดินในพื้นที่นอกเขตชลประทาน/พื้นที่เกษตรน้ำฝน จำนวน 117 ล้านไร่ ซึ่งศักยภาพด้านทรัพยากรน้ำของพื้นที่จะขึ้นอยู่กับปริมาณฝนที่ตกในพื้นที่เป็นหลัก เนื่องจากไม่มีแหล่งเก็บกักน้ำขนาดใหญ่และระบบชลประทาน ที่จะใช้สามารถควบคุมปริมาณน้ำและการใช้น้ำของพื้นที่ได้ ทำให้พื้นที่นอกเขตชลประทาน ต้องเผชิญเหตุกับปัญหาภัยพิบัติอันเกิดจากน้ำ ไม่ว่าจะเป็นปัญหาภาวะน้ำท่วมและปัญหาภาวะน้ำแล้ง และเนื่องจากปัจจัยของการเกิดเหตุวิกฤติน้ำในพื้นที่นอกเขตชลประทานไม่สามารถควบคุมได้ การเตรียมความพร้อมในการเผชิญเหตุจึงเป็นสิ่งสำคัญ เพื่อให้หน่วยงานมีความพร้อมในการช่วยเหลือประชาชนที่ได้รับความเดือดร้อนจากปัญหาวิกฤติน้ำได้อย่างมีประสิทธิภาพ ซึ่งกรมทรัพยากรน้ำ ได้รับการจัดสรรงบประมาณในการบริหารจัดการเพื่อรองรับสภาวะวิกฤติน้ำ ตั้งแต่ปีงบประมาณ พ.ศ. 2556 ถึงปัจจุบัน โดยได้จัดสรรงบประมาณดังกล่าว ลงสู่สำนักงานทรัพยากรน้ำที่ 4 เพื่อใช้ปฏิบัติงานให้ความช่วยเหลือประชาชนที่ได้รับความเดือดร้อนจากปัญหาภาวะน้ำแล้งและภาวะน้ำท่วม จึงต้องมีการจัดทำแผนปฏิบัติการบรรเทาภาวะน้ำแล้งและภาวะน้ำท่วม เพื่อใช้เป็นคู่มือในการปฏิบัติงานร่วมกับหน่วยงานที่เกี่ยวข้อง และทำให้การใช้จ่ายงบประมาณและผลการปฏิบัติงานช่วยเหลือประชาชนที่ได้รับความเดือดร้อนจากภัยพิบัติด้านน้ำเป็นไปอย่างมีประสิทธิภาพ

นอกจากนี้ สำนักงานทรัพยากรน้ำแห่งชาติ ซึ่งเป็นหน่วยงานกำกับนโยบายด้านทรัพยากรน้ำของประเทศ ได้กำหนดให้หน่วยงานที่เกี่ยวข้องปฏิบัติตามปฏิทินการบริหารจัดการทรัพยากรน้ำช่วงฤดูฝนและฤดูแล้ง โดยกรมทรัพยากรน้ำเป็นหนึ่งในหน่วยงานที่ต้องถือปฏิบัติตามปฏิทินดังกล่าว จึงจัดทำแผนปฏิบัติการบรรเทาภาวะน้ำแล้งและภาวะน้ำท่วม เพื่อตอบสนองนโยบายของสำนักงานทรัพยากรน้ำแห่งชาติ

2. วัตถุประสงค์

1) เพื่อเป็นการเตรียมความพร้อมในการรับมือกับภาวะน้ำแล้งและภาวะน้ำท่วมของกรมทรัพยากรน้ำ โดยเฉพาะการเตรียมความพร้อมของระบบปฏิบัติการเฝ้าระวังและเตือนภัยล่วงหน้าน้ำหลาก-ดินถล่ม (Early Warning System) ระบบตรวจวัดสถานการณ์น้ำทางไกลอัตโนมัติ อุปกรณ์เครื่องมือ (เครื่องสูบน้ำ รถบรรทุกน้ำ รถยนต์บรรทุก เรือท้องแบน) ความพร้อมด้านความมั่นคงแข็งแรงของอาคารชลศาสตร์ ความพร้อมของเจ้าหน้าที่ด้านการเฝ้าระวังสถานการณ์ เจ้าหน้าที่ด้านการปฏิบัติงานเชิงพื้นที่รายจังหวัด และรายชื่อผู้รู้ประจำสถานีเตือนภัยล่วงหน้าน้ำหลาก-ดินถล่มในพื้นที่

2) เพื่อให้กรมทรัพยากรน้ำ มีแผนปฏิบัติการบรรเทาภาวะน้ำแล้งและภาวะน้ำท่วม ที่ตอบสนองต่อการดำเนินงานตามมาตรการรองรับสถานการณ์ฤดูแล้งและฤดูฝนของสำนักงานทรัพยากรน้ำแห่งชาติ

3) เพื่อให้สำนักงานทรัพยากรน้ำที่ 4 มีแผนปฏิบัติการบรรเทาภาวะน้ำแล้งและภาวะน้ำท่วมของสำนักงานทรัพยากรน้ำที่ 4 ที่จะใช้เป็นคู่มือในการปฏิบัติงานเผชิญเหตุ โดยบูรณาการกับหน่วยงานที่เกี่ยวข้องในพื้นที่รับผิดชอบ เช่น จังหวัด สำนักงานป้องกันและบรรเทาสาธารณภัยเขต สำนักงานป้องกันและบรรเทาสาธารณภัยจังหวัด สำนักงานทรัพยากรธรรมชาติและสิ่งแวดล้อมจังหวัด เป็นต้น

3. ประโยชน์ที่ได้รับ

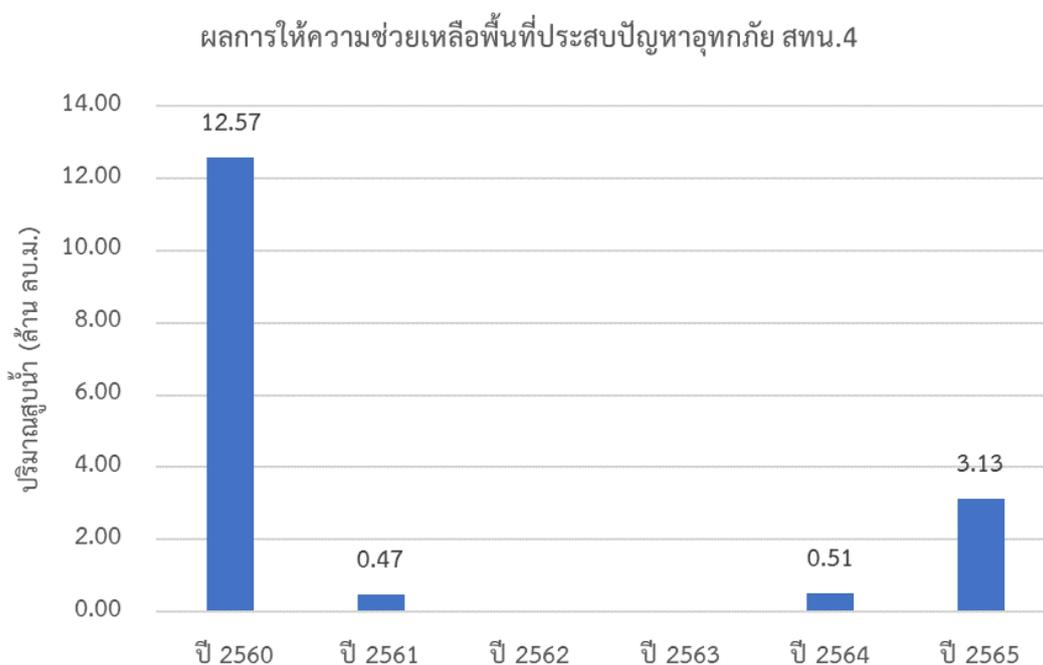
1) กรมทรัพยากรน้ำ โดยเฉพาะสำนักงานทรัพยากรน้ำที่ 4 มีความพร้อมที่จะปฏิบัติงานเผชิญเหตุกับปัญหาภัยพิบัติอันเกิดจากน้ำ และบูรณาการกับหน่วยงานที่เกี่ยวข้อง ในการให้ความช่วยเหลือประชาชนที่ได้รับเดือดร้อนจากปัญหาภาวะน้ำแล้งและภาวะน้ำท่วมได้อย่างทันต่อเหตุการณ์

2) กรมทรัพยากรน้ำ สามารถปฏิบัติงานที่ตอบสนองต่อปฏิทินการบริหารจัดการทรัพยากรน้ำช่วงฤดูฝน และฤดูแล้งของสำนักงานทรัพยากรน้ำแห่งชาติ

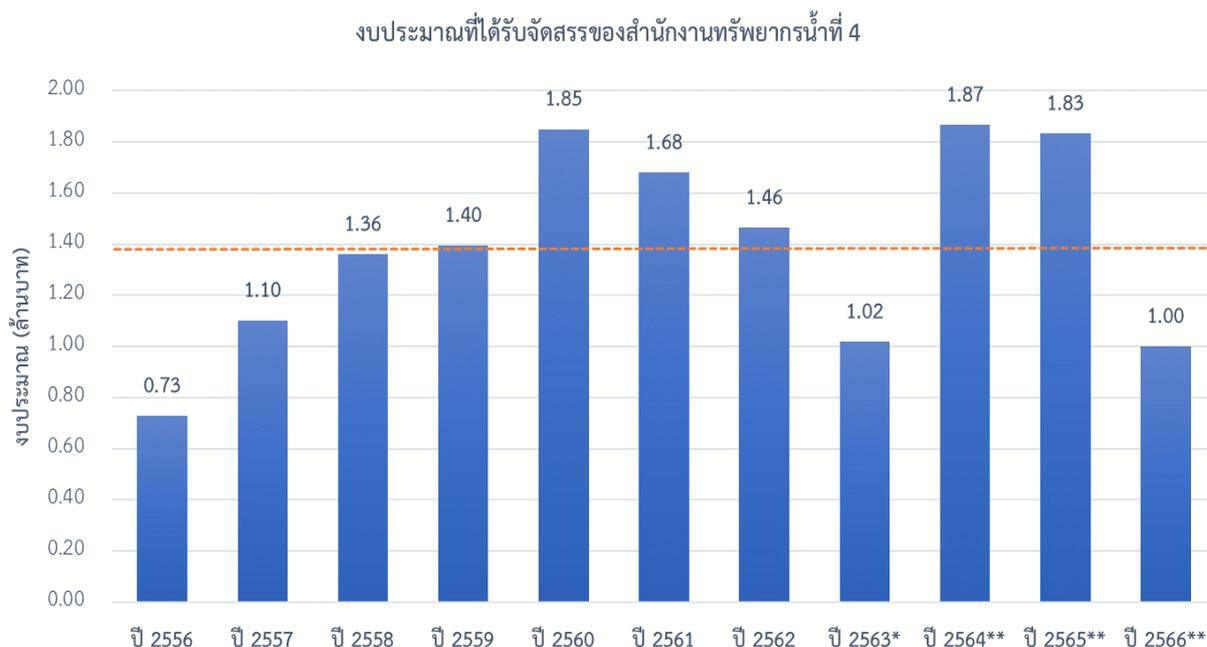
3) สำนักงานทรัพยากรน้ำที่ 4 มีคู่มือในการปฏิบัติงานเผชิญเหตุ โดยบูรณาการกับหน่วยงานที่เกี่ยวข้อง ได้อย่างมีประสิทธิภาพ

4. สรุปผลการให้ความช่วยเหลือของสำนักงานทรัพยากรน้ำที่ 4

ผลการให้ความช่วยเหลือพื้นที่ประสบปัญหาอุทกภัยตั้งแต่ ปี พ.ศ. 2560 - 2565



5. งบประมาณที่ได้รับการจัดสรร



หมายเหตุ : *กบ. ได้รับการโอนภารกิจตั้งแต่ปี พ.ศ. 2563

** งบประมาณที่จัดสรรลงหน่วยงาน ปรับตามความเป็นจริง ตั้งแต่ปี พ.ศ. 2563-2566

6. ข้อมูลเชิงพื้นที่

6.1 พื้นที่รับผิดชอบของสำนักงานทรัพยากรน้ำที่ 4

สำนักงานทรัพยากรน้ำที่ 4 มีพื้นที่รับผิดชอบ 5 จังหวัด ประกอบด้วย จังหวัดกาฬสินธุ์ ขอนแก่น ชัยภูมิ มหาสารคาม และร้อยเอ็ด รายละเอียดแสดงดังรูปที่ 1

6.2 พื้นที่เสี่ยงน้ำท่วม

6.2.1 พื้นที่เสี่ยงน้ำท่วมมากที่สุด ประกอบด้วย

- 1) จังหวัดกาฬสินธุ์ จำนวน 4 อำเภอ ประกอบด้วย กมลาไสย ท่าคันโท ยางตลาด ร่องคำ
- 2) จังหวัดขอนแก่น จำนวน 4 อำเภอ ประกอบด้วย เมืองขอนแก่น บ้านแฮด บ้านไผ่ ภูพานาน
- 3) จังหวัดชัยภูมิ จำนวน 3 อำเภอ ประกอบด้วย เมืองชัยภูมิ คอนสาร บ้านแท่น
- 4) จังหวัดมหาสารคาม จำนวน 1 อำเภอ ประกอบด้วย กันทรวิชัย
- 5) จังหวัดร้อยเอ็ด จำนวน 5 อำเภอ ประกอบด้วย เชียงขวัญ เมืองร้อยเอ็ด เสนภูมิ

จตุรพักตรพิมาน ธวัชบุรี

6.2.2 พื้นที่เสี่ยงน้ำท่วมมาก ประกอบด้วย

- 1) จังหวัดกาฬสินธุ์ จำนวน 13 อำเภอ ประกอบด้วย เขาวง เมืองกาฬสินธุ์ กมลาไสย คำม่วง ช้องชัย ท่าคันโท ยางตลาด ร่องคำ สหัสขันธ์ สามชัย หนองกุงศรี ห้วยเม็ก ห้วยผึ้ง
- 2) จังหวัดขอนแก่น จำนวน 19 อำเภอ ประกอบด้วย เมืองขอนแก่น แวงใหญ่ แวงน้อย โคนโพธิ์ชัย โนนศิลา ชนบท ชุมแพ ชำสูง น้ำพอง บ้านแฮด บ้านไผ่ บ้านฝาง พระยืน ภูเวียง ภูพานาน มัญจาคีรี หนองนาคำ หนองสองห้อง อุบลรัตน์

3) จังหวัดชัยภูมิ จำนวน 10 อำเภอ ประกอบด้วย เกษตรสมบูรณ์ เนินสง่า เมืองชัยภูมิ คอนสวรรค์ จตุรัส บ้านเขว้า บ้านแท่น บำเหน็จณรงค์ ภูเขียว หนองบัวระเหว

4) จังหวัดมหาสารคาม จำนวน 9 อำเภอ ประกอบด้วย เชียงยืน เมืองมหาสารคาม แกดดำ โกสมพิสัย กุดรัง ชื่นชม นาเชือก بردือ วาปีปทุม

5) จังหวัดร้อยเอ็ด จำนวน 18 อำเภอ ประกอบด้วย เกษตรวิสัย เชียงขวัญ เมยวดี เมืองร้อยเอ็ด เมืองสรวง เสลภูมิ โพนทราย โพนทอง จตุรพักตรพิมาน จังหาร ทุ่งเขาหลวง ธวัชบุรี ปทุมรัตน์ พนมไพร สุวรรณภูมิ หนองพอก หนองฮี อาจสามารถ

6.2.3 พื้นที่เสี่ยงน้ำท่วมปานกลาง ประกอบด้วย

1) จังหวัดกาฬสินธุ์ จำนวน 16 อำเภอ ประกอบด้วย เขาวง เมืองกาฬสินธุ์ กมลาไสย กุฉินารายณ์ คำม่วง ช้องชัย ดอนจาน ท่าคันโท นาคู ยางตลาด ร่องคำ สมเด็จ สามชัย หนองกุงศรี ห้วยเม็ก ห้วยผึ้ง

2) จังหวัดขอนแก่น จำนวน 24 อำเภอ ประกอบด้วย เขาสนกวาง เปี้ยน้อย เมืองขอนแก่น แวงใหญ่ แวงน้อย โคกโพธิ์ไชย โนนศิลา ชนบท ชุมแพ ชำสูง น้ำพอง บ้านแฮด บ้านไผ่ บ้านฝาง พระยืน พล ภูเวียง ภูผาม่าน มัญจาคีรี สีชมพู หนองเรือ หนองนาคำ หนองสองห้อง อุบลรัตน์

3) จังหวัดชัยภูมิ จำนวน 13 อำเภอ ประกอบด้วย เกษตรสมบูรณ์ เทพสถิต เนินสง่า เมืองชัยภูมิ แก้งคร้อ คอนสวรรค์ จตุรัส บ้านเขว้า บ้านแท่น บำเหน็จณรงค์ ภูเขียว หนองบัวระเหว

6.2.4 พื้นที่เสี่ยงน้ำท่วมน้อย ประกอบด้วย

1) จังหวัดกาฬสินธุ์ จำนวน 13 อำเภอ ประกอบด้วย เขาวง เมืองกาฬสินธุ์ คำม่วง ดอนจาน ท่าคันโท นาคู นามน ยางตลาด สมเด็จ สหัสขันธ์ สามชัย หนองกุงศรี ห้วยเม็ก

2) จังหวัดขอนแก่น จำนวน 15 อำเภอ ประกอบด้วย เขาสนกวาง เปี้ยน้อย เมืองขอนแก่น เวียงเก่า แวงใหญ่ แวงน้อย ชนบท น้ำพอง บ้านไผ่ พระยืน พล ภูเวียง มัญจาคีรี สีชมพู หนองเรือ

3) จังหวัดชัยภูมิ จำนวน 7 อำเภอ ประกอบด้วย เกษตรสมบูรณ์ แก้งคร้อ ชับใหญ่ ภูเขียว หนองบัวแดง หนองบัวระเหว

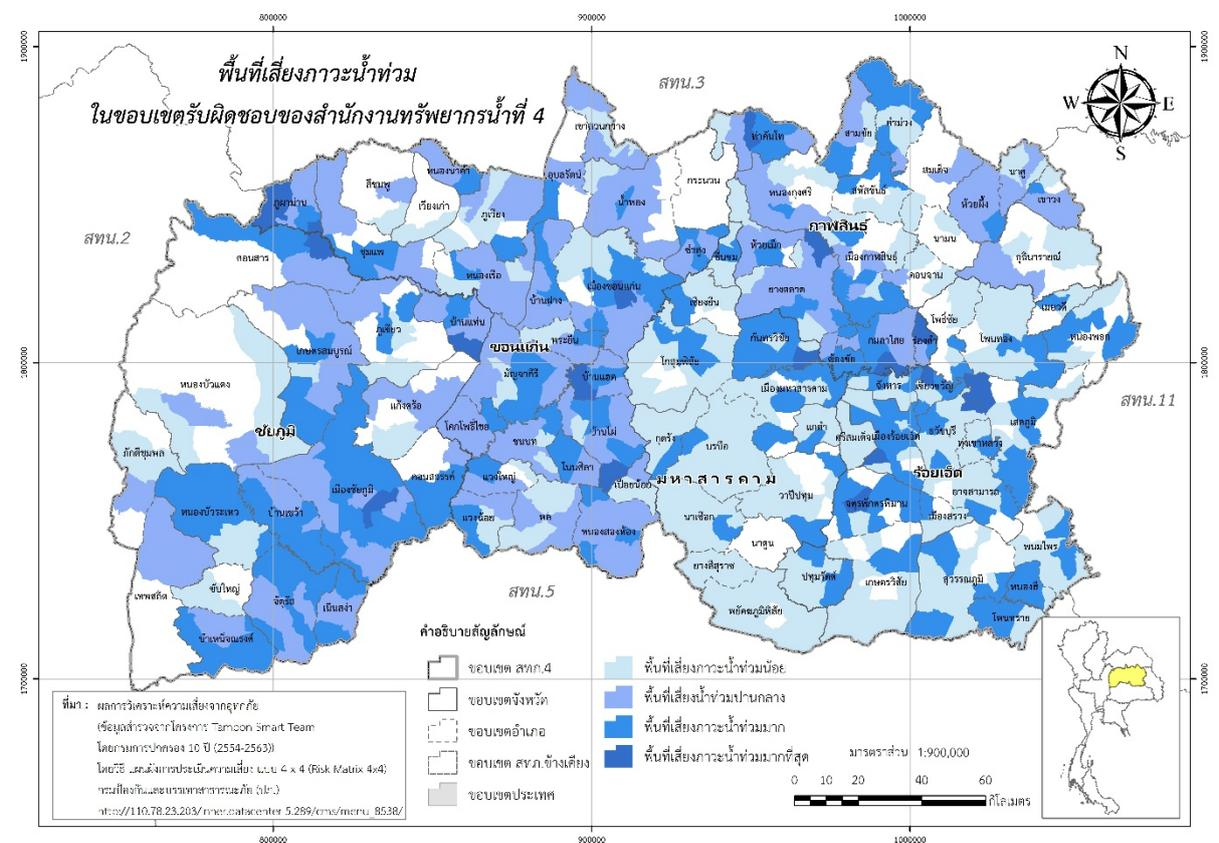
4) จังหวัดมหาสารคาม จำนวน 12 อำเภอ ประกอบด้วย เชียงยืน เมืองมหาสารคาม แกดดำ โกสมพิสัย กันทรวิชัย กุดรัง ชื่นชม นาเชือก بردือ พยัคฆภูมิพิสัย ยางสีสุราช วาปีปทุม

5) จังหวัดร้อยเอ็ด จำนวน 20 อำเภอ ประกอบด้วย เกษตรวิสัย เชียงขวัญ เมยวดี เมืองร้อยเอ็ด เมืองสรวง เสลภูมิ โพธิ์ชัย โพนทราย โพนทอง จตุรพักตรพิมาน จังหาร ทุ่งเขาหลวง ธวัชบุรี ปทุมรัตน์ พนมไพร ศรีสมเด็จ สุวรรณภูมิ หนองพอก หนองฮี อาจสามารถ

รายละเอียดแสดงดังรูปที่ 2 และสรุปรายละเอียดระดับตำบลแสดงในภาคผนวก 1



รูปที่ 1 ขอบเขตพื้นที่ความรับผิดชอบของสำนักงานทรัพยากรน้ำที่ 4



รูปที่ 2 พื้นที่เสี่ยงน้ำท่วมในขอบเขตของสำนักงานทรัพยากรน้ำที่ 4

7. ข้อมูลความพร้อมด้านอุปกรณ์/เครื่องมือ/อาคารชลศาสตร์

7.1 ความพร้อมด้านสถานีตรวจวัดสถานการณ์น้ำ จำนวน 122 สถานี ประกอบด้วย

1) ระบบปฏิบัติการเฝ้าระวังและเตือนภัยล่วงหน้าน้ำหลาก-ดินถล่ม (Early Warning System) จำนวน 40 สถานี (<http://ews.dwr.go.th/ews/>)

2) ระบบกล้อง CCTV จำนวน 1 สถานี

3) สถานีอุตุ-อุทกวิทยา จำนวน 41 สถานี

(รายละเอียดแสดงดังรูปที่ 3 และรายละเอียดของสถานีตรวจวัดสภาพน้ำทางไกลอัตโนมัติระบบกล้อง CCTV และสถานีอุตุ-อุทกวิทยาในภาคผนวก 2 และสามารถดูรายละเอียดได้ที่เว็บไซต์<http://mekhala.dwr.go.th/>)

4) สถานีตรวจวัดแหล่งน้ำขนาดเล็ก จำนวน 40 แห่ง

(รายละเอียดแสดงดังรูปที่ 3 และรายละเอียดของสถานีตรวจวัดแหล่งน้ำขนาดเล็กในภาคผนวก 3 และสามารถดูรายละเอียดได้ที่เว็บไซต์ <http://srm-woc.dwr.go.th/>)

7.2 ความพร้อมด้านอุปกรณ์และเครื่องมือ

1) เครื่องสูบน้ำ จำนวน 27 เครื่อง ใช้งานได้ 23 เครื่อง ประกอบด้วย

- เครื่องสูบน้ำขนาด 8 นิ้ว จำนวน 3 เครื่อง (ใช้งานได้ 3 เครื่อง)
- เครื่องสูบน้ำขนาด 10 นิ้ว จำนวน 4 เครื่อง (ใช้งานได้ 1 เครื่อง)
- เครื่องสูบน้ำขนาด 12 นิ้ว จำนวน 15 เครื่อง (ใช้งานได้ 15 เครื่อง)
- เครื่องสูบน้ำขนาด 24 นิ้ว จำนวน 2 เครื่อง (ใช้งานได้ 2 เครื่อง)
- เครื่องสูบน้ำขนาด 26 นิ้ว จำนวน 1 เครื่อง (ใช้งานได้ 0 เครื่อง)
- เครื่องสูบน้ำขนาด 30 นิ้ว จำนวน 2 เครื่อง (ใช้งานได้ 2 เครื่อง)

2) รถบรรทุก จำนวน 6 คัน ใช้งานได้ 6 คัน ประกอบด้วย

- รถยนต์บรรทุกน้ำ ขนาด 6,000 ลิตร จำนวน 3 คัน (ใช้งานได้ 2 คัน)
- รถยนต์บรรทุก 6 ล้อ (NGV) จำนวน 1 คัน (ใช้งานได้ 1 คัน)
- รถยนต์บรรทุก 6 ล้อ พร้อมเครน จำนวน 1 คัน (ใช้งานได้ 1 คัน)
- รถยนต์บรรทุก 10 ล้อ พร้อมเครน (NGV) จำนวน 1 คัน (ใช้งานได้ 1 คัน)

3) ความพร้อมด้านความมั่นคงของอ่างเก็บน้ำ จำนวน 5 แห่ง (ใช้งานได้ 5 แห่ง)

รายละเอียดของความพร้อมด้านความมั่นคงของอ่างเก็บน้ำแสดงดังรูปที่ 4 และรายละเอียดของความพร้อมด้านความมั่นคงของอ่างเก็บน้ำในภาคผนวก 4



รูปที่ 3 ตำแหน่งสถานีตรวจวัดสภาพน้ำทางไกลอัตโนมัติ CCTV EWS สถานีอุตุ-อุทกวิทยา และสถานีตรวจวัดแหล่งน้ำขนาดเล็ก ในเขตพื้นที่ความรับผิดชอบของสำนักงานทรัพยากรน้ำที่ 4



รูปที่ 4 ตำแหน่งโครงการพัฒนาแหล่งน้ำประเภทอ่างเก็บน้ำในเขตพื้นที่ความรับผิดชอบของสำนักงานทรัพยากรน้ำที่ 4

8. ข้อมูลความพร้อมด้านบุคลากร

8.1 เจ้าหน้าที่ด้านเฝ้าระวังสถานการณ์ด้านภาวะน้ำท่วมและภาวะน้ำแล้ง จำนวน 5 ราย

ลำดับ	ชื่อ-นามสกุล	สถานที่	เบอร์โทรศัพท์
1	นางสาวรัชนีวรรณ พลไตร	ชัยภูมิ	063-5919491
2	นางสาวอารีรัตน์ บุตรรส	ขอนแก่น	089-2772135
3	นางสาวรัชนี รัตนพล	กาฬสินธุ์	089-7689543
4	นางสาวอัญชลี รัตนพล	มหาสารคาม	089-4761640
5	นายอำนาจ ปัจธรรม	ร้อยเอ็ด	063-7273344

8.2 เจ้าหน้าที่ด้านการปฏิบัติงานเชิงพื้นที่รายจังหวัด จำนวน 42 ราย

ลำดับ	ชื่อ-นามสกุล	สถานที่	เบอร์โทรศัพท์
1	นายพีรวัตร ศรีพันธุ์	ชัยภูมิ	-
2	นายธีรพงษ์ ทรัพย์ศิริกุล	ชัยภูมิ	
3	นายสว่าง ศิริมา	ชัยภูมิ	089-5767019
4	นายวิเชียร นาคา	ชัยภูมิ	-
5	นายรังสรรค์ วงษ์ศักดิ์	ชัยภูมิ	-
6	นายสุรสิทธิ์ ธรรมประโชติ	ชัยภูมิ	-
7	นายทงศักดิ์ เพ็งเพชร	กาฬสินธุ์	094-2972882
8	นายสายัณห์ แสนภูวา	กาฬสินธุ์	081-5798098
9	นายนพรัตน์ ตูลาเนตร	กาฬสินธุ์	-
10	นายจรัส ผิวงาม	กาฬสินธุ์	-
11	นายสำเนียง เหล่าสุวรรณ	กาฬสินธุ์	089-5174241
12	นายประเทือง พันธะ	กาฬสินธุ์	-
13	นายคำราม โรจน์หิรัญกุล	กาฬสินธุ์	-
14	นายเดชา โพธิเศษ	กาฬสินธุ์	-
15	นายวีระพงษ์ อุดมแก้ว	ร้อยเอ็ด	084-4974879
16	นายชัยรัตน์ สุวัฒน์กุล	ร้อยเอ็ด	086-8583690
17	นายบรรจง สตาร์ตัน	ร้อยเอ็ด	-
18	นายอัครณัฐ ศิริสังจา	ร้อยเอ็ด	-
19	นายสุรจักร วงศ์ปิยมารตัน	ร้อยเอ็ด	-
20	นายไพบุลย์ แรมมี	ร้อยเอ็ด	081-1420304
21	นายสุรพงษ์ วงษ์บุตร	ร้อยเอ็ด	080-0579343
22	นายวิรัตน์ สุ่มมาตย์	ร้อยเอ็ด	-
23	นายสุमितร์ ศิริกิจ	ร้อยเอ็ด	-

24	นายพีรวัตร ศรีพันธุ์	ชัยภูมิ	-
25	นายธีรพงษ์ ทรัพย์ศิริกุล	ชัยภูมิ	
26	นายสว่าง ศิริมา	ชัยภูมิ	089-5767019
27	นายวิเชียร นาคา	ชัยภูมิ	-
28	นายรังสรรค์ วงษ์ศักดิ์	ชัยภูมิ	-
29	นายสุรสิทธิ์ ธรรมประโชติ	ชัยภูมิ	-
30	นายทงศักดิ์ เพ็งเพชร	กาฬสินธุ์	094-2972882
31	นายสายัณห์ แสนภูวา	กาฬสินธุ์	081-5798098
32	นายนพรัตน์ ตูลาเนตร	กาฬสินธุ์	-
33	นายจรัส ผิวงาม	กาฬสินธุ์	-
34	นายสำเนียง เหล่าสุวรรณ	กาฬสินธุ์	089-5174241
35	นายประเทือง พันธะ	กาฬสินธุ์	-
36	นายคำราม โจรนัทธิบุญกุล	กาฬสินธุ์	-
37	นายเดชา โพธิเศษ	กาฬสินธุ์	-
38	นายวีระพงษ์ อุดมแก้ว	ร้อยเอ็ด	084-4974879
39	นายชัยรัตน์ สุวัฒน์กุล	ร้อยเอ็ด	086-8583690
40	นายบรรจง สตาร์ตัน	ร้อยเอ็ด	-
41	นายอัครณัฐ ศิริสัจจา	ร้อยเอ็ด	-
42	นายสุรจักร วงศ์ปิยมารตัน	ร้อยเอ็ด	-

8.3 รายชื่อผู้รู้ประจำสถานีเตือนภัยล่วงหน้าน้ำหลาก-ดินถล่มในพื้นที่ จำนวน 40 ราย รายละเอียดของรายชื่อและเบอร์โทรศัพท์ผู้รู้ในภาคผนวก 2

8.4 รายชื่อเจ้าหน้าที่ส่วนกลางในการติดตามสถานการณ์ด้านภาวะน้ำท่วมและภาวะน้ำแล้ง

ลำดับ	ชื่อ-นามสกุล	ตำแหน่ง	เบอร์โทรศัพท์
ด้านภาวะน้ำท่วม			
1	นายยิ่งยง ลีคะสิริ	ผู้อำนวยการส่วนประสานการปฏิบัติงานในภาวะน้ำท่วม	081-8012785
2	นายจิรวัดน์ ประชีพนาย	วิศวกรโยธาชำนาญการ	086-3388212
3	นายยศสรัญ ปาลเกลี้ยง	วิศวกรโยธาปฏิบัติการ	084-2492663
ด้านภาวะน้ำแล้ง			
4	นายธนากร แสนวงษ์	ผู้อำนวยการส่วนประสานการปฏิบัติงานในภาวะน้ำแล้ง	081-8012781

5	นางสาวปณณวีร์ สวรรยาพานิช	วิศวกรโยธาชำนาญการ	089-9455654
6	นางสาวอรรษา มณีขำ	นักวิเคราะห์นโยบายและแผน ชำนาญการ	092-3592266
ด้านการวิเคราะห์และประเมินสถานการณ์น้ำ			
7	นายสุประภาพร พัฒน์สิงห์เสนีย์	ผู้อำนวยการศูนย์เมขลา	089-7724611
8	นายจตุพงษ์ ไพบุญย์โรจนา	นักวิเคราะห์นโยบายและแผน ชำนาญการ	086-4721588
9	นายธนัช สระประเทศ	นักวิเคราะห์นโยบายและ แผนปฏิบัติการ	099-8274638

9. แผนปฏิบัติการบรรเทาภาวะน้ำท่วม

แผนปฏิบัติการเพื่อรับสถานการณ์น้ำท่วมหลากดินโคลนถล่มประจำเดือนพฤษภาคม - ตุลาคม 2566
การสูบน้ำช่วยเหลือสถานการณ์น้ำท่วม มีรายละเอียดดังรูปที่ 5 ประกอบด้วย

จุดที่	ตำบล	อำเภอ	จังหวัด	ขนาด เครื่อง สูบน้ำ	จำนวน (เครื่อง)	ผู้รับผิดชอบ	เบอร์โทรศัพท์
1	บ้านเป็ด	เมือง	ขอนแก่น	30,8	3	นายสว่าง ศิริมา	089-5767019
2	พระลับ	เมือง	ขอนแก่น	10,12,3 0	3	นายสว่าง ศิริมา	089-5767019
3	ท่าสองคอน	เมือง	มหาสารคาม	12	2	นายสว่าง ศิริมา	089-5767019
4	บ้านเป็ด	เมือง	ขอนแก่น	30	1	นายสว่าง ศิริมา	089-5767019
5	ในเมือง	เวียงเก่า	ขอนแก่น	10	1	นายเรืองศิลป์ วิชาศรี	084-3651585
6	บ้านเป็ด	เมือง	ขอนแก่น	24	1	นายเรืองศิลป์ วิชาศรี	084-3651584
7	บ้านไผ่	บ้านไผ่	ขอนแก่น	12	1	นายเรืองศิลป์ วิชาศรี	084-3651585
8	หนองสอง ห้อง	หนองสอง ห้อง	มหาสารคาม	12	1	นายเรืองศิลป์ วิชาศรี	084-3651586
9	ในเมือง	เมือง	ชัยภูมิ	30	1	นายเรืองศิลป์ วิชาศรี	084-3651587
10	ในเมือง	เมือง	มหาสารคาม	12	1	นายเรืองศิลป์ วิชาศรี	084-3651588
11	รอบเมือง	เมือง	ร้อยเอ็ด	12	1	นายเรืองศิลป์ วิชาศรี	084-3651589
12	บึงเนียม	เมือง	ขอนแก่น	12	1	นายเรืองศิลป์ วิชาศรี	084-3651590
13	เมืองเก่า	เมือง	ขอนแก่น	12	1	นายเรืองศิลป์ วิชาศรี	084-3651591
14	แก้ง	เมือง	มหาสารคาม	12	1	นายเรืองศิลป์ วิชาศรี	084-3651592
15	ท่าสองคอน	เมือง	มหาสารคาม	12	1	นายเรืองศิลป์ วิชาศรี	084-3651593
16	ในเมือง	เมือง	ขอนแก่น	12	1	นายเรืองศิลป์ วิชาศรี	084-3651594
17	หนองนาแซง	เมือง	ชัยภูมิ	12	1	นายเรืองศิลป์ วิชาศรี	084-3651595
18	พระลับ	เมือง	ขอนแก่น	12	1	นายเรืองศิลป์ วิชาศรี	084-3651597

19	บ้านเป็ด	เมือง	ขอนแก่น	24	1	นายเรืองศิลป์ วิชาศรี	084-3651599
20	ท่าขอนยาง	กันทรวิชัย	มหาสารคาม	12	1	นายเรืองศิลป์ วิชาศรี	084-3651602
21	รอบเมือง	เมือง	ชัยภูมิ	12	1	นายเรืองศิลป์ วิชาศรี	084-3651604
22	เกษตรวิสัย	เกษตรวิสัย	ร้อยเอ็ด	12	1	นายเรืองศิลป์ วิชาศรี	084-3651607
23	แก้ง	เมือง	มหาสารคาม	12	1	นายเรืองศิลป์ วิชาศรี	084-3651608
24	ภูโป	เมือง	กาฬสินธุ์	12	1	นายเรืองศิลป์ วิชาศรี	084-3651609
25	บ้านไผ่	บ้านไผ่	ขอนแก่น	10	1	นายเรืองศิลป์ วิชาศรี	084-3651610
26	บ้านเป็ด	เมือง	ขอนแก่น	24	1	นายเรืองศิลป์ วิชาศรี	084-3651611



รูปที่ 5 ตำแหน่งจุดติดตั้งเครื่องสูบน้ำช่วยเหลือน้ำท่วม ในเขตพื้นที่ความรับผิดชอบของสำนักงานทรัพยากรน้ำที่ 4

ภาคผนวก 1

พื้นที่เสี่ยงน้ำท่วม ในขอบเขตสำนักงานทรัพยากรน้ำที่ 4

พื้นที่เสี่ยงภาวะน้ำท่วมน้อย ในพื้นที่สำนักงานทรัพยากรน้ำที่ 4

จังหวัด	อำเภอ	ตำบล	พื้นที่เสี่ยงน้ำท่วม (ไร่)	
กาฬสินธุ์	เขาวง	หนองผือ	23,382.35	
		เมืองกาฬสินธุ์	เหนือ	18,531.52
			กลางหมื่น	25,449.53
			นาจารย์	27,084.73
			ภูดิน	36,860.90
			ลำคลอง	15,089.65
	กุดินารายณ์	แจนแลน	29,492.10	
		กุดหว้า	79,317.36	
		หนองห้าง	39,739.27	
	คำม่วง	ทุ่งคลอง	34,989.72	
		นาบอน	48,152.33	
	ดอนจาน	ดงพยุง	34,317.05	
		สะอาดไชยศรี	39,386.61	
		ท่าคันโท	กุดจิก	39,998.91
	นาคู	บ่อแก้ว	45,697.83	
		สายนาวัง	15,615.48	
		นามน	สงเปลือย	25,362.86
	ยางตลาด	เว่อ	14,229.18	
		โนนสูง	26,667.37	
		หนองตอกแป้น	13,379.03	
	สมเด็จ	หนองอิเฒ่า	20,798.39	
		หนองแวง	45,286.54	
		สหัสขันธ์	โนนน้ำเกลี้ยง	23,816.66
	สามชัย	นามะเขือ	46,558.43	
		หนองซ้าง	35,729.16	
		หนองกุงศรี	ดงมูล	39,774.30

ที่มา : ผลการวิเคราะห์ความเสี่ยงจากอุทกภัย (ข้อมูลสำรวจจากโครงการ Tambon Smart Team โดยกรมการปกครอง 10 ปี (2554-2563))

โดยวิธี แผนผังการประเมินความเสี่ยง แบบ 4 x 4 (Risk Matrix 4x4) กรมป้องกันและบรรเทาสาธารณภัย (ปภ.)

พื้นที่เสี่ยงภาวะน้ำท่วมน้อย ในพื้นที่สำนักงานทรัพยากรน้ำที่ 4

จังหวัด	อำเภอ	ตำบล	พื้นที่เสี่ยงน้ำท่วม (ไร่)
		หนองสรวง	34,747.41
	ห้วยเม็ก	คำใหญ่	22,937.99
		ทรายทอง	15,629.99
		พิมูล	15,502.63
ขอนแก่น	เขาสวนกวาง	เขาสวนกวาง	18,773.39
		นางิ้ว	39,207.96
	เปือยน้อย	เปือยน้อย	13,196.96
		วังม่วง	36,866.94
		สระแก้ว	12,839.84
	เมืองขอนแก่น	โนนท่อน	35,207.37
		บ้านค้อ	78,522.21
		สาวะถี	57,795.40
		หนองตุม	20,965.51
	เวียงเก่า	เมืองเก่าพัฒนา	60,652.67
	เวียงใหญ่	เวียงใหญ่	18,415.73
	เวียงน้อย	เวียงน้อย	27,896.27
		ทางขวาง	24,424.96
	ชนบท	กุดเพ็ชขอม	16,078.62
		บ้านแท่น	16,613.72
	น้ำพอง	สะอาด	44,518.03
	บ้านไผ่	หัวหนอง	22,133.22
	พระยืน	พระยืน	57,821.42
	พล	เก่าิ้ว	16,348.79
		โคกสง่า	26,572.34
		โจดหนองแก	28,650.02
		โนนข่า	18,276.43

ที่มา : ผลการวิเคราะห์ความเสี่ยงจากอุทกภัย (ข้อมูลสำรวจจากโครงการ Tambon Smart Team โดยกรมการปกครอง 10 ปี (2554-2563))

โดยวิธี แผนผังการประเมินความเสี่ยง แบบ 4 x 4 (Risk Matrix 4x4) กรมป้องกันและบรรเทาสาธารณภัย (ปภ.)

พื้นที่เสี่ยงภาวะน้ำท่วมน้อย ในพื้นที่สำนักงานทรัพยากรน้ำที่ 4

จังหวัด	อำเภอ	ตำบล	พื้นที่เสี่ยงน้ำท่วม (ไร่)
		หนองแวงนางเป้า	28,058.38
		หนองมะเขือ	25,026.91
		หัวทุ่ง	11,266.64
	ภูเวียง	นาชุมแสง	34,224.70
		ภูเวียง	8,645.45
		หนองกุงชนสาร	51,536.40
		ห้วยทอง	34,007.44
	มัญจาคีรี	นาข่า	45,004.37
	สีชมพู	นาจาน	40,743.81
	หนองเรือ	กุดกว้าง	42,981.80
		บ้านกง	25,419.85
ชัยภูมิ	เกษตรสมบูรณ์	บ้านบัว	27,220.66
	แก้งคร้อ	นาหนองทุ่ม	85,408.73
	ซับใหญ่	ซับใหญ่	70,780.48
		ตะโกทอง	27,392.97
	ภักดีชุมพล	แหลมทอง	136,992.90
	ภูเขียว	โอล์	37,835.63
		ธาตุทอง	76,948.09
	หนองบัวแดง	กุดชุมแสง	60,878.03
		ถ้ำวัวแดง	119,436.80
		หนองบัวแดง	229,469.46
	หนองบัวระเหว	โคกสะอาด	54,837.22
		โสกปลาดุก	61,768.89
มหาสารคาม	เขียงยืน	เขียงยืน	34,554.71
		เสือเต่า	34,750.99
		ดอนเงิน	25,336.23

ที่มา : ผลการวิเคราะห์ความเสี่ยงจากอุทกภัย (ข้อมูลสำรวจจากโครงการ Tambon Smart Team โดยกรมการปกครอง 10 ปี (2554-2563))

โดยวิธี แผนผังการประเมินความเสี่ยง แบบ 4 x 4 (Risk Matrix 4x4) กรมป้องกันและบรรเทาสาธารณภัย (ปภ.)

พื้นที่เสี่ยงภาวะน้ำท่วมน้อย ในพื้นที่สำนักงานทรัพยากรน้ำที่ 4

จังหวัด	อำเภอ	ตำบล	พื้นที่เสี่ยงน้ำท่วม (ไร่)
	เมืองมหาสารคาม	เขวา	41,041.40
		แก่งเลิงจาน	20,434.66
		ท่าสองคอน	45,648.43
		หนองโน	24,875.12
	แกดำ	โนนภิบาล	15,828.63
		มิตรภาพ	26,890.76
		วังแสง	24,197.00
		หนองกุง	20,202.24
	โกสุมพิสัย	เขวาไร่	73,392.86
		เขื่อน	17,557.72
		เลิงใต้	12,489.19
		เหล่า	33,360.86
		แก้งแก	19,537.79
		แพง	28,655.61
		แหใต้	27,243.01
		ดอนกลาง	43,046.00
		ยางน้อย	20,241.46
		หนองเหล็ก	50,318.91
		หนองบัว	22,316.50
	กันทรวิชัย	กุดไผ่จ้อ	11,785.19
		คันธารราษฎร์	15,412.21
	กุดรัง	กุดรัง	35,192.42
		นาโพธิ์	60,553.85
		หนองแวง	42,598.07
		ห้วยเตย	27,350.84
	ชื่นชม	เหล่าดอกไม้	22,350.96

ที่มา : ผลการวิเคราะห์ความเสี่ยงจากอุทกภัย (ข้อมูลสำรวจจากโครงการ Tambon Smart Team โดยกรมการปกครอง 10 ปี (2554-2563))

โดยวิธี แผนผังการประเมินความเสี่ยง แบบ 4 x 4 (Risk Matrix 4x4) กรมป้องกันและบรรเทาสาธารณภัย (ปภ.)

พื้นที่เสี่ยงภาวะน้ำท่วมน้อย ในพื้นที่สำนักงานทรัพยากรน้ำที่ 4

จังหวัด	อำเภอ	ตำบล	พื้นที่เสี่ยงน้ำท่วม (ไร่)
		กุดปลาตุก	17,403.96
		หนองกุง	15,920.66
	นาเชือก	เขวาไร่	36,347.50
		นาเชือก	31,303.52
		ปอพาน	36,908.58
		สันป่าตอง	21,590.51
		สำโรง	33,074.30
		หนองเม็ก	31,185.89
		หนองเรือ	33,710.65
		หนองแดง	22,660.21
		หนองกุง	15,017.10
	บรบือ	โนนแดง	52,896.93
		โนนราษี	26,236.95
		กำแพง	28,254.70
		ดอนจัว	15,633.07
		บรบือ	49,178.06
		บ่อใหญ่	32,216.27
		บัวมาศ	14,128.64
		ยาง	16,326.24
		วังไชย	29,937.83
		หนองโก	23,930.17
		หนองคูขาด	30,140.13
		หนองจิก	33,402.73
		หนองม่วง	28,211.31
		หนองสิม	31,240.97
	พยัคฆภูมิพิสัย	เม็กดำ	48,670.25

ที่มา : ผลการวิเคราะห์ความเสี่ยงจากอุทกภัย (ข้อมูลสำรวจจากโครงการ Tambon Smart Team โดยกรมการปกครอง 10 ปี (2554-2563))

โดยวิธี แผนผังการประเมินความเสี่ยง แบบ 4 x 4 (Risk Matrix 4x4) กรมป้องกันและบรรเทาสาธารณภัย (ปภ.)

พื้นที่เสี่ยงภาวะน้ำท่วมน้อย ในพื้นที่สำนักงานทรัพยากรน้ำที่ 4

จังหวัด	อำเภอ	ตำบล	พื้นที่เสี่ยงน้ำท่วม (ไร่)
		เมืองเตา	47,442.45
		เมืองเสื่อ	14,179.60
		เวียงสะอาด	22,058.71
		ก้ามปู	31,667.58
		นาสีนวล	21,681.90
		ปะหลาน	29,509.79
		ภารแอ่น	17,183.55
		ราษฎร์เจริญ	33,535.61
		ราษฎร์พัฒนา	10,638.93
		ลานสะแก	27,583.21
		หนองบัว	25,404.76
		หนองบัวแก้ว	30,916.17
	ยางสีสุราช	วางดง	35,688.39
		ดงเมือง	12,631.76
		นาภู	18,086.84
		บ้านคู	13,862.90
		ยางสีสุราช	21,564.30
		สร้างแข่ง	15,274.59
		หนองบัวสันต	20,271.22
	วาปีปทุม	แคน	47,155.94
		โคกสีทองกลาง	14,319.96
		ดงใหญ่	16,977.28
		นาข่า	32,370.93
		บ้านหวาย	33,894.24
		หนองแสง	44,384.68
		หนองไฮ	17,527.28

ที่มา : ผลการวิเคราะห์ความเสี่ยงจากอุทกภัย (ข้อมูลสำรวจจากโครงการ Tambon Smart Team โดยกรมการปกครอง 10 ปี (2554-2563))

โดยวิธี แผนผังการประเมินความเสี่ยง แบบ 4 x 4 (Risk Matrix 4x4) กรมป้องกันและบรรเทาสาธารณภัย (ปภ.)

พื้นที่เสี่ยงภาวะน้ำท่วมน้อย ในพื้นที่สำนักงานทรัพยากรน้ำที่ 4

จังหวัด	อำเภอ	ตำบล	พื้นที่เสี่ยงน้ำท่วม (ไร่)	
ร้อยเอ็ด	เกษตรวิสัย	เหล่าหลวง	21,575.27	
		กำแพง	43,389.55	
		กู่กาสิงห์	40,133.97	
		ดงครั่งใหญ่	45,906.30	
		ดงครั่งน้อย	66,436.33	
		ทุ่งทอง	58,022.96	
		น้ำอ้อม	28,823.65	
		บ้านฝาง	24,713.62	
		เชียงขวัญ	บ้านเชียง	15,422.92
			พระเจ้า	10,268.56
เมยวดี	เมยวดี	27,982.28		
	บุงเลิศ	12,966.97		
เมืองร้อยเอ็ด	เมืองทอง	13,530.25		
	โนนตาล	15,754.30		
	ในเมือง	6,690.93		
	สีแก้ว	35,752.52		
เมืองสรวง	กกกุง	16,789.48		
	คูเมือง	20,306.61		
	หนองหิน	21,941.32		
เสลภูมิ	เมืองไพร	17,372.09		
	โพธิ์ทอง	24,369.94		
	กลาง	8,550.88		
	นาเมือง	34,623.85		
	นาเลิง	19,749.15		
	ศรีวิสัย	25,167.55		
	โพธิ์ชัย	เชียงใหม่	15,478.46	

ที่มา : ผลการวิเคราะห์ความเสี่ยงจากอุทกภัย (ข้อมูลสำรวจจากโครงการ Tambon Smart Team โดยกรมการปกครอง 10 ปี (2554-2563))

โดยวิธี แผนผังการประเมินความเสี่ยง แบบ 4 x 4 (Risk Matrix 4x4) กรมป้องกันและบรรเทาสาธารณภัย (ปภ.)

พื้นที่เสี่ยงภาวะน้ำท่วมน้อย ในพื้นที่สำนักงานทรัพยากรน้ำที่ 4

จังหวัด	อำเภอ	ตำบล	พื้นที่เสี่ยงน้ำท่วม (ไร่)
		โพธิ์ศรี	29,352.30
		คำพอง	53,046.47
	โพนทราย	โพนทราย	30,357.62
		ยางคำ	19,903.73
	โพนทอง	แวง	32,607.63
		โคกสูง	13,998.32
		โนนชัยศรี	28,325.69
		โพธิ์ทอง	37,193.79
		โพธิ์ศรีสว่าง	33,310.53
		ค่านาดี	49,902.99
		สว่าง	27,250.88
		หนองใหญ่	52,020.83
	จตุรพักตรพิมาน	อึ่งอ่าง	25,746.54
	จังหาร	แสนชาติ	11,934.82
		จังหาร	13,778.55
		ป่าฝ้า	10,338.29
		ผักแว่น	15,483.74
		ยางใหญ่	14,326.71
	ทุ่งเขาหลวง	เทอดไทย	11,171.02
		เหล่า	19,429.93
		ทุ่งเขาหลวง	16,659.97
		มะบ้า	10,931.58
	ธวัชบุรี	เมืองน้อย	18,598.79
		ไพศาล	12,136.75
		ธวัชบุรี	15,441.17
		บึงนคร	17,276.26

ที่มา : ผลการวิเคราะห์ความเสี่ยงจากอุทกภัย (ข้อมูลสำรวจจากโครงการ Tambon Smart Team โดยกรมการปกครอง 10 ปี (2554-2563))

โดยวิธี แผนผังการประเมินความเสี่ยง แบบ 4 x 4 (Risk Matrix 4x4) กรมป้องกันและบรรเทาสาธารณภัย (ปภ.)

พื้นที่เสี่ยงภาวะน้ำท่วมน้อย ในพื้นที่สำนักงานทรัพยากรน้ำที่ 4

จังหวัด	อำเภอ	ตำบล	พื้นที่เสี่ยงน้ำท่วม (ไร่)
		ราชธานี	8,433.19
		หนองไผ่	25,856.13
		หนองพอก	10,327.67
		อุ่มเม้า	29,651.92
	ปทุมรัตน์	โนนสง่า	20,648.70
		โพนสูง	21,738.42
		ดอกกล้า	39,344.09
		บัวแดง	19,710.90
		สระบัว	31,969.09
	พนมไพร	โคกสว่าง	24,738.82
		โพธิ์ชัย	23,846.20
		กุดน้ำใส	17,608.59
		ค้อใหญ่	5,220.32
		คำไฮ	19,474.94
		ชานูวรรณ	18,249.23
		วารีสวัสดิ์	19,212.26
		สระแก้ว	11,686.50
		หนองทัพไทย	32,517.45
	ศรีสมเด็จ	เมืองเปือย	9,081.54
		โพธิ์ทอง	6,708.52
		โพธิ์สัย	16,832.57
		บ้านบาก	7,453.19
		ศรีสมเด็จ	16,494.46
		สวนจิก	21,028.24
		หนองแวงควง	11,960.25
		หนองใหญ่	13,176.06

ที่มา : ผลการวิเคราะห์ความเสี่ยงจากอุทกภัย (ข้อมูลสำรวจจากโครงการ Tambon Smart Team โดยกรมการปกครอง 10 ปี (2554-2563))

โดยวิธี แผนผังการประเมินความเสี่ยง แบบ 4 x 4 (Risk Matrix 4x4) กรมป้องกันและบรรเทาสาธารณภัย (ปภ.)

พื้นที่เสี่ยงภาวะน้ำท่วมน้อย ในพื้นที่สำนักงานทรัพยากรน้ำที่ 4

จังหวัด	อำเภอ	ตำบล	พื้นที่เสี่ยงน้ำท่วม (ไร่)
	สุวรรณภูมิ	ทุ่งกุลา	36,775.28
		บ่อพันขัน	9,126.22
		สระคู	87,889.56
		หัวโทน	27,343.61
		หินกอง	79,993.69
	หนองพอก	ภูเขาทอง	51,369.56
		หนองขุ่นใหญ่	37,632.62
	หนองฮี	สาวแห	15,064.80
	อาจสามารถ	โพนเมือง	37,966.63
		โหรา	26,916.36
		ชีเหล็ก	13,408.12
		บ้านดู่	18,952.40
		อาจสามารถ	41,343.82
รวม			7,508,688.54

พื้นที่เสี่ยงภาวะน้ำท่วมปานกลาง ในพื้นที่สำนักงานทรัพยากรน้ำที่ 4

จังหวัด	อำเภอ	ตำบล	พื้นที่เสี่ยงน้ำท่วม (ไร่)
กาฬสินธุ์	เขาวง	กุดสิมคุ้มใหม่	33,043.46
		คุ้มเก่า	32,394.18
		สงเปลือย	31,468.15
	เมืองกาฬสินธุ์	ไผ่	27,857.21
		กาฬสินธุ์	14,644.49
		บึงวิชัย	26,993.75
	กมลาไสย	โคกสมบูรณ	21,503.49
		โพนงาม	18,728.13
		ดงลิง	28,248.38
		หนองแปน	15,993.81
		หลักเมือง	38,366.77
		กุฉินารายณ์	นาขาม
		สมสะอาด	25,056.21
		สามขา	35,762.12
		คำม่วง	เนินยาง
	ซ้องชัย	โคกสะอาด	22,877.71
	ดอนจาน	ม่วงนา	22,257.29
	ท่าคันโท	กุงเก่า	52,191.98
		ดงสมบูรณ	33,216.43
		โนนนจาน	17,016.94
	นาคู	นาคู	32,389.96
		ภูแล่นช้าง	25,957.44
		ยางตลาด	เขาพระนอน
		คลองขาม	61,213.95
		ดอนสมบูรณ	20,203.73
		บัวบาน	43,745.41

ที่มา : ผลการวิเคราะห์ความเสี่ยงจากอุทกภัย (ข้อมูลสำรวจจากโครงการ Tambon Smart Team โดยกรมการปกครอง 10 ปี (2554-2563))

โดยวิธี แผนผังการประเมินความเสี่ยง แบบ 4 x 4 (Risk Matrix 4x4) กรมป้องกันและบรรเทาสาธารณภัย (ปภ.)

พื้นที่เสี่ยงภาวะน้ำท่วมปานกลาง ในพื้นที่สำนักงานทรัพยากรน้ำที่ 4

จังหวัด	อำเภอ	ตำบล	พื้นที่เสี่ยงน้ำท่วม (ไร่)
		ห้วยจิ้ง	17,878.60
		ห้วยนาคำ	44,952.13
		อีตื้อ	42,560.67
		อุ่มเม่า	19,032.79
	ร่องคำ	เหล่าอ้อย	17,299.18
	สมเด็จ	ผาเสวย	58,647.55
	สามชัย	สำราญ	88,085.70
	หนองกุงศรี	เสาเล้า	48,121.46
		โคกเครือ	66,453.19
		หนองใหญ่	41,946.44
		หนองกุงศรี	33,503.80
	ห้วยเม็ก	คำเหมือดแก้ว	29,093.55
		บึงนาเรียง	15,677.99
		ห้วยเม็ก	34,864.16
		ห้วยหิน	16,498.95
	ห้วยผึ้ง	คำบง	95,038.57
		นิคมห้วยผึ้ง	53,621.23
		หนองอีบุตร	23,272.71
ขอนแก่น	เขาสวนกวาง	โนนสมบูรณ์	69,573.98
		คำม่วง	34,004.86
		ดงเมืองแอม	44,615.78
	เปือยน้อย	ขามป้อม	28,112.61
	เมืองขอนแก่น	เมืองเก่า	22,275.70
		ดอนหัน	36,107.34
		ท่าพระ	40,884.95
		บ้านหว้า	31,303.48

ที่มา : ผลการวิเคราะห์ความเสี่ยงจากอุทกภัย (ข้อมูลสำรวจจากโครงการ Tambon Smart Team โดยกรมการปกครอง 10 ปี (2554-2563))

โดยวิธี แผนผังการประเมินความเสี่ยง แบบ 4 x 4 (Risk Matrix 4x4) กรมป้องกันและบรรเทาสาธารณภัย (ปภ.)

พื้นที่เสี่ยงภาวบน้ำท่วมปานกลาง ในพื้นที่สำนักงานทรัพยากรน้ำที่ 4

จังหวัด	อำเภอ	ตำบล	พื้นที่เสี่ยงน้ำท่วม (ไร่)
		พระลับ	26,661.36
	แวงใหญ่	โนนทอง	32,090.85
		ใหม่นาเพียง	28,622.00
	แวงน้อย	ก้านเหลือง	39,781.72
		ท่านางแนว	25,530.08
	โคกโพธิ์ไชย	โพธิ์ไชย	45,680.22
		ชัยสมบุญ	43,601.29
		บ้านโคก	39,428.98
	โนนศิลา	บ้านหัน	48,009.65
	ชนบท	โนนพะยอม	34,202.83
		ปอแดง	17,550.79
		วังแสง	50,205.57
		ห้วยแก	26,092.26
	ชุมแพ	โนนอุดม	15,214.22
		ไชยสอ	12,072.71
		ข้าวเรียง	43,239.45
		นาเพียง	22,734.70
		นาหนองทุ่ม	100,095.91
		หนองเขียด	43,448.45
	ซำสูง	คูคำ	17,548.86
		บ้านโนน	27,907.03
		ห้วยเตย	25,247.23
	น้ำพอง	กุดน้ำใส	30,699.08
		ทรายมูล	25,784.18
		ท่ากระเสริม	33,282.53
		น้ำพอง	50,606.40

ที่มา : ผลการวิเคราะห์ความเสี่ยงจากอุทกภัย (ข้อมูลสำรวจจากโครงการ Tambon Smart Team โดยกรมการปกครอง 10 ปี (2554-2563))

โดยวิธี แผนผังการประเมินความเสี่ยง แบบ 4 x 4 (Risk Matrix 4x4) กรมป้องกันและบรรเทาสาธารณภัย (ปภ.)

พื้นที่เสี่ยงภาวน้ำท่วมปานกลาง ในพื้นที่สำนักงานทรัพยากรน้ำที่ 4

จังหวัด	อำเภอ	ตำบล	พื้นที่เสี่ยงน้ำท่วม (ไร่)
		บ้านขาม	37,522.20
		พังทวย	45,545.68
		ม่วงหวาน	42,414.14
		หนองกุ้ง	32,434.59
	บ้านแฮด	โนนสมบูรณ์	28,842.67
		หนองแซง	29,350.71
	บ้านไผ่	เมืองเพี้ย	35,317.57
		แคนเหนือ	22,689.55
		ภูเหล็ก	40,756.69
		หนองน้ำใส	20,005.91
		หินตั้ง	37,100.25
	บ้านฝาง	โนนซ้อง	29,513.88
		บ้านเหล่า	23,388.46
		ป่ามะนาว	23,212.86
		ป่าหวายนั้ง	52,071.27
		หนองบัว	27,851.95
	พระยืน	ขามป้อม	22,194.43
		บ้านไต้	16,852.63
		พระบุ	15,459.27
	พล	เพ็็กใหญ่	26,675.00
		เมืองพล	21,042.26
		โสกนกเต็น	24,487.04
		ลอมคอม	21,575.38
		หนองแวงโสกพระ	36,405.41
	ภูเวียง	ดินด้า	22,146.44
		ทุ่งชมพู	27,334.76

ที่มา : ผลการวิเคราะห์ความเสี่ยงจากอุทกภัย (ข้อมูลสำรวจจากโครงการ Tambon Smart Team โดยกรมการปกครอง 10 ปี (2554-2563))

โดยวิธี แผนผังการประเมินความเสี่ยง แบบ 4 x 4 (Risk Matrix 4x4) กรมป้องกันและบรรเทาสาธารณภัย (ปภ.)

พื้นที่เสี่ยงภาวน้ำท่วมปานกลาง ในพื้นที่สำนักงานทรัพยากรน้ำที่ 4

จังหวัด	อำเภอ	ตำบล	พื้นที่เสี่ยงน้ำท่วม (ไร่)
		นาห้ว	89,496.73
		บ้านเรือ	17,134.21
	ภูผาม่าน	นาฝาย	17,051.85
		ห้วยม่วง	59,488.43
	มัญจาคีรี	คำแคน	75,893.20
		ท่าศาลา	37,935.07
		นางาม	74,670.25
		หนองแปน	42,692.80
	สีชมพู	ศรีสุข	46,953.51
	หนองเรือ	โนนทอง	51,461.67
		จระเข้	20,018.15
		บ้านเม็ง	46,791.57
		บ้านฝือ	27,425.27
		ยางคำ	33,718.92
		หนองเรือ	33,437.44
	หนองนาคำ	กุดธาตุ	50,334.70
		บ้านโคก	24,321.83
	หนองสองห้อง	คิมชาติ	32,480.44
		ดงเค็ง	30,169.36
		ดอนดั่ง	18,465.13
		ดอนตู	43,077.52
		ตะกั่วป่า	33,135.95
		สำโรง	19,476.08
		หนองเม็ก	25,999.74
		หนองสองห้อง	31,927.43
		หันโจด	19,660.95

ที่มา : ผลการวิเคราะห์ความเสี่ยงจากอุทกภัย (ข้อมูลสำรวจจากโครงการ Tambon Smart Team โดยกรมการปกครอง 10 ปี (2554-2563))

โดยวิธี แผนผังการประเมินความเสี่ยง แบบ 4 x 4 (Risk Matrix 4x4) กรมป้องกันและบรรเทาสาธารณภัย (ปภ.)

พื้นที่เสี่ยงภาวะน้ำท่วมปานกลาง ในพื้นที่สำนักงานทรัพยากรน้ำที่ 4

จังหวัด	อำเภอ	ตำบล	พื้นที่เสี่ยงน้ำท่วม (ไร่)
	อุบลรัตน์	บ้านดง	58,915.18
ชัยภูมิ	เกษตรสมบูรณ์	โนนกกอก	53,289.14
		บ้านเป่า	43,820.74
		บ้านหัน	63,359.40
		สระโพนทอง	44,040.77
		หนองโพนงาม	139,358.24
		เทพสถิต	โป่งนก
		นายางกลัก	152,650.02
	เนินสง่า	ตาเนิน	32,073.18
		หนองฉิม	50,400.12
	เมืองชัยภูมิ	โคกสูง	46,609.84
		โนนสำราญ	22,480.68
		บ้านเล่า	21,177.14
		หนองไผ่	47,359.62
		หนองนาแซง	16,762.16
		ห้วยต้อน	127,808.18
		ห้วยบง	33,849.37
	แก้งคร้อ	ช่องสามหมอ	31,332.09
		ท่ามะไฟหวาน	26,889.05
		บ้านแก้ง	35,534.07
		หนองไผ่	37,848.97
		หนองขาม	38,887.74
	คอนสวรรค์	ศรีสำราญ	29,590.46
	คอนสาร	โนนคูณ	36,051.31
		ดงกลาง	31,516.25
		ห้วยยาง	64,414.25

ที่มา : ผลการวิเคราะห์ความเสี่ยงจากอุทกภัย (ข้อมูลสำรวจจากโครงการ Tambon Smart Team โดยกรมการปกครอง 10 ปี (2554-2563))

โดยวิธี แผนผังการประเมินความเสี่ยง แบบ 4 x 4 (Risk Matrix 4x4) กรมป้องกันและบรรเทาสาธารณภัย (ปภ.)

พื้นที่เสี่ยงภาวบน้ำท่วมปานกลาง ในพื้นที่สำนักงานทรัพยากรน้ำที่ 4

จังหวัด	อำเภอ	ตำบล	พื้นที่เสี่ยงน้ำท่วม (ไร่)
	จัตุรัส	กุดน้ำใส	58,012.38
		หนองโตน	39,698.07
		หนองบัวโคก	49,889.55
		หนองบัวใหญ่	36,117.67
	บ้านเขว้า	โนนแดง	12,216.68
		ภูแลนคา	83,368.03
	บ้านแท่น	บ้านเต่า	39,849.35
		สระพัง	25,966.80
		สามสวน	58,908.67
	บ้านหินจรนงค์	เกาะมะนาว	32,994.71
		บ้านขวน	55,757.62
	ภักดีชุมพล	เขาทอง	71,152.10
	ภูเขียว	โคกสะอาด	42,150.77
		บ้านแก้ง	77,172.51
	หนองบัวแดง	คูเมือง	61,066.32
		วังชมภู	79,202.62
รวม			6,748,628.97

พื้นที่เสี่ยงภาวะน้ำท่วมมาก ในพื้นที่สำนักงานทรัพยากรน้ำที่ 4

จังหวัด	อำเภอ	ตำบล	พื้นที่เสี่ยงน้ำท่วม (ไร่)	
กาฬสินธุ์	เขาวง	สระพังทอง	9,786.68	
		เมืองกาฬสินธุ์	34,240.74	
		โพนทอง	15,836.90	
		ลำปาว	25,034.98	
		ลำพาน	27,197.44	
		หุดูป	26,683.63	
		ห้วยโพธิ์	36,347.66	
		กมลาไสย	กมลาไสย	25,238.06
			ธัญญา	31,636.16
		คำม่วง	โพน	26,229.10
ดินจี่	40,752.61			
นาทัน	108,273.85			
ฆ้องชัย	เหล่ากลาง	15,122.59		
	โนนศิลาเลิง	13,309.85		
	ฆ้องชัยพัฒนา	20,071.49		
	ลำชี	20,577.34		
ท่าคันโท	นาตาล	53,767.66		
	ยางอุ้ม	36,774.04		
ยางตลาด	นาดี	16,028.54		
	ยางตลาด	34,099.31		
ร่องคำ	ร่องคำ	8,163.72		
	สหัสขันธ์	โนนแหลมทอง	18,694.57	
โนนศิลา		37,493.46		
ภูสิงห์		21,881.54		
สามชัย	สำราญใต้	53,451.88		
	หนองกุ้งศรี	ลำหนองแสน	13,024.53	

ที่มา : ผลการวิเคราะห์ความเสี่ยงจากอุทกภัย (ข้อมูลสำรวจจากโครงการ Tambon Smart Team โดยกรมการปกครอง 10 ปี (2554-2563))

โดยวิธี แผนผังการประเมินความเสี่ยง แบบ 4 x 4 (Risk Matrix 4x4) กรมป้องกันและบรรเทาสาธารณภัย (ปภ.)

พื้นที่เสี่ยงภาวะน้ำท่วมมาก ในพื้นที่สำนักงานทรัพยากรน้ำที่ 4

จังหวัด	อำเภอ	ตำบล	พื้นที่เสี่ยงน้ำท่วม (ไร่)
	ห้วยเม็ก	กุดโดน	36,716.92
	ห้วยผึ้ง	ไค้ปูน	28,999.74
ขอนแก่น	เมืองขอนแก่น	แดงใหญ่	24,278.31
		โคกสี	31,702.36
		ดอนช้าง	22,227.72
		บ้านเป็ด	26,495.55
		บึงเนียม	28,325.62
		ศิลา	36,116.67
		สำราญ	27,477.17
	แวงใหญ่	โนนสะอาด	40,629.31
	แวงน้อย	ท่าวัด	21,925.04
		ละหานนา	42,711.65
	โคกโพธิ์ไชย	นาแพง	33,377.80
	โนนศิลา	เปือยใหญ่	13,964.38
		โนนแดง	13,275.93
		โนนศิลา	20,641.84
		หนองปลาหมอ	18,146.94
	ชนบท	ชนบท	23,258.48
		ศรีบุญเรือง	12,915.63
	ชุมแพ	โนนสะอาด	16,118.20
		ชุมแพ	31,402.70
		หนองไผ่	57,949.17
	ซำสูง	กระนวน	39,186.73
		คำแมด	13,938.71
	น้ำพอง	วังชัย	16,486.03
	บ้านแฮด	บ้านแฮด	36,346.63

ที่มา : ผลการวิเคราะห์ความเสี่ยงจากอุทกภัย (ข้อมูลสำรวจจากโครงการ Tambon Smart Team โดยกรมการปกครอง 10 ปี (2554-2563))

โดยวิธี แผนผังการประเมินความเสี่ยง แบบ 4 x 4 (Risk Matrix 4x4) กรมป้องกันและบรรเทาสาธารณภัย (ปภ.)

พื้นที่เสี่ยงภาวะน้ำท่วมมาก ในพื้นที่สำนักงานทรัพยากรน้ำที่ 4

จังหวัด	อำเภอ	ตำบล	พื้นที่เสี่ยงน้ำท่วม (ไร่)
	บ้านไผ่	ในเมือง	39,167.22
		บ้านไผ่	22,572.98
		บ้านลาน	39,372.83
	บ้านฝาง	โคกกางม	31,403.19
		บ้านฝาง	30,615.73
	พระยืน	หนองแวง	29,111.51
	ภูเวียง	กุดขอนแก่น	44,176.30
	ภูผาม่าน	ภูผาม่าน	27,916.42
	มัญจาคีรี	โพนเพ็ก	69,061.64
		กุดเค้า	40,714.87
		สวนหม่อน	39,121.17
	หนองเรือ	โนนทัน	26,277.09
	หนองนาคำ	ขนวน	35,406.25
	หนองสองห้อง	โนนธาตุ	22,057.10
		วังหิน	25,685.20
		หนองไผ่ล้อม	19,131.21
	อุบลรัตน์	เขื่อนอุบลรัตน์	49,652.01
ชัยภูมิ	เกษตรสมบูรณ์	กุดเลาะ	26,524.66
		บ้านเตื่อ	85,544.16
		บ้านยาง	35,192.86
		หนองข่า	50,074.70
	เนินสง่า	กะฮาด	45,619.24
		รังงาม	40,403.35
	เมืองชัยภูมิ	ในเมือง	19,964.08
		กุดตุ้ม	50,574.41
		ซีล่อง	29,298.71

ที่มา : ผลการวิเคราะห์ความเสี่ยงจากอุทกภัย (ข้อมูลสำรวจจากโครงการ Tambon Smart Team โดยกรมการปกครอง 10 ปี (2554-2563))

โดยวิธี แผนผังการประเมินความเสี่ยง แบบ 4 x 4 (Risk Matrix 4x4) กรมป้องกันและบรรเทาสาธารณภัย (ปภ.)

พื้นที่เสี่ยงภาวะน้ำท่วมมาก ในพื้นที่สำนักงานทรัพยากรน้ำที่ 4

จังหวัด	อำเภอ	ตำบล	พื้นที่เสี่ยงน้ำท่วม (ไร่)
		ซับสนีทอง	101,899.76
		ท่าหินโงม	61,361.57
		นาเสียว	85,644.85
		นาฝาย	82,479.03
		บ้านค่าย	18,070.31
		บึงคล้า	33,241.71
		รอบเมือง	17,185.46
		ลาดใหญ่	35,761.29
	คอนสวรรค์	โนนสะอาด	32,438.91
		คอนสวรรค์	33,104.87
		บ้านโสก	34,362.60
		ยางหวาย	14,127.76
		หนองขาม	28,022.85
	คอนสาร	ทุ่งนาเลา	34,895.47
		ทุ่งพระ	140,777.16
	จัตุรัส	บ้านกอก	61,316.91
		บ้านขาม	29,006.60
		ละหาน	51,352.78
		ส้มป่อย	48,754.29
		หนองบัวบาน	48,232.21
	บ้านเขว้า	ชีบน	74,299.85
		ตลาดแร้ง	70,165.65
		บ้านเขว้า	34,270.70
		ลุ่มลำชี	32,267.95
	บ้านแท่น	บ้านแท่น	41,275.07
	บำเหน็จณรงค์	โคกเพชรพัฒนา	65,623.36

ที่มา : ผลการวิเคราะห์ความเสี่ยงจากอุทกภัย (ข้อมูลสำรวจจากโครงการ Tambon Smart Team โดยกรมการปกครอง 10 ปี (2554-2563))

โดยวิธี แผนผังการประเมินความเสี่ยง แบบ 4 x 4 (Risk Matrix 4x4) กรมป้องกันและบรรเทาสาธารณภัย (ปภ.)

พื้นที่เสี่ยงภาวะน้ำท่วมมาก ในพื้นที่สำนักงานทรัพยากรน้ำที่ 4

จังหวัด	อำเภอ	ตำบล	พื้นที่เสี่ยงน้ำท่วม (ไร่)
		โคกเจริญรัมย์	39,736.50
		บ้านเพชร	36,569.27
		บ้านตาล	22,747.90
		หัวทะเล	43,101.53
	ภูเขียว	กุดยม	31,397.46
		ผักปัง	38,945.28
	หนองบัวระเหว	วังตะเฒ่า	191,842.51
		หนองบัวระเหว	23,218.20
		ห้วยแย้	123,754.81
มหาสารคาม	เชียงยืน	เหล่าบัวบาน	18,633.52
		คู้ทอง	32,364.17
	เมืองมหาสารคาม	แก้ง	17,355.25
		แวงน่าง	42,046.79
		โคกก่อ	49,001.93
		ท่าตูม	16,715.40
		ลาดพัฒนา	34,947.10
		ห้วยแอ่ง	12,548.53
	แกดำ	แกดำ	23,766.37
	โกสุมพิสัย	โพนงาม	24,529.28
		ยางท่าแจ้ง	22,658.88
		หนองบอน	17,956.38
		หัวขวาง	33,793.97
	กันทรวิชัย	เขวาใหญ่	32,273.31
		โคกพระ	22,273.59
		ขามเฒ่าพัฒนา	19,605.52
		ขามเรียง	33,777.92

ที่มา : ผลการวิเคราะห์ความเสี่ยงจากอุทกภัย (ข้อมูลสำรวจจากโครงการ Tambon Smart Team โดยกรมการปกครอง 10 ปี (2554-2563))

โดยวิธี แผนผังการประเมินความเสี่ยง แบบ 4 x 4 (Risk Matrix 4x4) กรมป้องกันและบรรเทาสาธารณภัย (ปภ.)

พื้นที่เสี่ยงภาวะน้ำท่วมมาก ในพื้นที่สำนักงานทรัพยากรน้ำที่ 4

จังหวัด	อำเภอ	ตำบล	พื้นที่เสี่ยงน้ำท่วม (ไร่)
		ท่าขออนยาง	18,217.72
		นาสีนวน	41,172.91
		ศรีสุข	34,131.94
	กุดรัง	เลิงแฝก	36,915.71
	ชื่นชม	ชื่นชม	27,082.58
	นาเชือก	หนองโพธิ์	30,713.65
	บรบือ	วังใหม่	27,241.83
	วาปีปทุม	เสื่อไก่อ	26,698.13
		โพธิ์ชัย	20,039.77
		หัวเรือ	34,799.14
ร้อยเอ็ด	เกษตรวิสัย	เกษตรวิสัย	56,084.97
		สิงห์โคก	24,169.15
	เชียงขวัญ	พระธาตุ	16,089.29
		พลับพลา	15,731.68
		หมูม่น	11,160.05
	เมยวดี	ชมสะอาด	20,522.85
	เมืองร้อยเอ็ด	เหนือเมือง	22,280.74
		แคนใหญ่	19,156.22
		โนนรัง	10,013.54
		ขอนแก่น	17,003.46
		ดงลาน	14,139.97
		ปอภาร (ปอพาน)	20,484.00
		รอบเมือง	20,435.18
		สะอาดสมบูรณ์	23,299.29
		หนองแวง	22,376.57
	เมืองสรวง	หนองผือ	20,397.99

ที่มา : ผลการวิเคราะห์ความเสี่ยงจากอุทกภัย (ข้อมูลสำรวจจากโครงการ Tambon Smart Team โดยกรมการปกครอง 10 ปี (2554-2563))

โดยวิธี แผนผังการประเมินความเสี่ยง แบบ 4 x 4 (Risk Matrix 4x4) กรมป้องกันและบรรเทาสาธารณภัย (ปภ.)

พื้นที่เสี่ยงภาวะน้ำท่วมมาก ในพื้นที่สำนักงานทรัพยากรน้ำที่ 4

จังหวัด	อำเภอ	ตำบล	พื้นที่เสี่ยงน้ำท่วม (ไร่)
	เสลภูมิ	เหล่าน้อย	23,718.29
		ขวาว	34,293.70
		นางาม	61,922.73
		บึงเกลือ	22,578.09
		วังหลวง	28,041.21
	โพธิ์ชัย	ดอนโอง	19,182.24
		บัวคำ	12,906.96
	โพนทราย	ท่าหาดยาว	28,663.71
		ศรีสว่าง	45,053.80
		สามขา	21,298.84
	โพนทอง	โคกกกม่วง	22,116.04
		พรมสวรรค์	36,002.72
		วังสามัคคี	33,270.47
		สระนกแก้ว	22,687.48
	จตุรพักตรพิมาน	เมืองหงส์	35,496.47
		ดงแดง	30,227.19
		คู่น้อย	28,678.77
		น้ำใส	12,210.82
		ป่าสังข์	26,339.59
		ศรีโคตร	16,951.46
		หัวช้าง	28,724.85
	จังหาร	ดงสิงห์	20,144.08
		ดินดำ	20,990.77
		ม่วงลาด	8,064.30
	ทุ่งเขาหลวง	บึงงาม	26,497.13
	ธวัชบุรี	เขาวาทุ่ง	22,174.64

ที่มา : ผลการวิเคราะห์ความเสี่ยงจากอุทกภัย (ข้อมูลสำรวจจากโครงการ Tambon Smart Team โดยกรมการปกครอง 10 ปี (2554-2563))

โดยวิธี แผนผังการประเมินความเสี่ยง แบบ 4 x 4 (Risk Matrix 4x4) กรมป้องกันและบรรเทาสาธารณภัย (ปภ.)

พื้นที่เสี่ยงภาวะน้ำท่วมมาก ในพื้นที่สำนักงานทรัพยากรน้ำที่ 4

จังหวัด	อำเภอ	ตำบล	พื้นที่เสี่ยงน้ำท่วม (ไร่)
		นิเวศน์	23,435.45
		มะฮี	12,777.91
	ปทุมรัตต์	โนนสวรรค์	33,504.09
		ชีเหล็ก	24,320.85
		หนองแคน	28,700.66
	พนมไพร	แสนสุข	27,187.71
		น่านวล	19,466.01
		พนมไพร	20,039.95
	สุวรรณภูมิ	จำปาขัน	21,020.75
		ดอกไม้	20,290.08
		ทุ่งศรีเมือง	16,936.62
		ทุ่งหลวง	65,857.72
		นาใหญ่	40,125.96
	หนองพอก	โคกสว่าง	39,134.46
		กกโพธิ์	42,741.09
		ผาน้ำน้อย	26,496.28
		หนองพอก	39,375.85
	หนองฮี	เด่นราษฎร์	19,620.42
		ดุกอิ่ง	33,821.88
		หนองฮี	28,612.74
	อาจสามารถ	บ้านแจ้ง	11,715.68
		หนองขาม	29,539.26
		หนองม	18,360.98
รวม			6,736,149.95

พื้นที่เสี่ยงภาวะน้ำท่วมมากที่สุด ในพื้นที่สำนักงานทรัพยากรน้ำที่ 4

จังหวัด	อำเภอ	ตำบล	พื้นที่เสี่ยงน้ำท่วม (ไร่)
กาฬสินธุ์	กมลาไสย	เจ้าท่า	30,398.35
	ท่าคันโท	ท่าคันโท	26,762.94
	ยางตลาด	นาเชือก	34,616.13
	ร่องคำ	สามัคคี	28,000.16
ขอนแก่น	เมืองขอนแก่น	ในเมือง	27,691.27
	บ้านแฮด	โคกสำราญ	42,087.89
	บ้านไผ่	ป่าปอ	36,693.15
	ภูผาม่าน	โนนคอม	9,811.44
		วังสวาบ	76,534.39
ชัยภูมิ	เมืองชัยภูมิ	โพนทอง	38,055.52
	คอนสาร	คอนสาร	10,027.06
		ดงบัง	24,669.63
	บ้านแท่น	หนองคู	34,080.04
มหาสารคาม	กันทรวิชัย	มะค่า	26,333.18
ร้อยเอ็ด	เชียงขวัญ	เชียงขวัญ	12,969.57
	เมืองร้อยเอ็ด	นาโพธิ์	17,174.50
	เสลภูมิ	เกาะแก้ว	29,393.93
		ท่าม่วง	21,772.95
	จตุรพักตรพิมาน	หนองผือ	26,368.79
	ธวัชบุรี	ธงธานี	12,407.55
รวม			565,848.46

ภาคผนวก 2

ความพร้อมด้านสถานีตรวจวัดสถานการณ์น้ำ

(สถานี Early Warning โทรมมาตร กล้อง CCTV และสถานีอุตุ-อุทกวิทยา)

การตรวจสอบความพร้อมสถานีเตือนภัยน้ำหลาก - ดินถล่ม (Early Warning System) 2566

สำนักงานทรัพยากรน้ำที่ 4 จ.ขอนแก่น

ข้อมูล ณ วันที่ 23 มิถุนายน 2566

ลำดับ	สถานี	บ้าน	หมู่	ตำบล	อำเภอ	จังหวัด	ผู้นำหลัก	ผู้นำสาขา	UTM_N	UTM_E	lat_y	long_x	ปีงบประมาณ	ประเภทสถานี	สภาพการใช้งาน	เบอร์โทรศัพท์	ประเภทบ้าน	ชื่อผู้รู้	เบอร์ผู้รู้	หน่วยงานที่รับผิดชอบ
1	STN0303	บ้านโนนหัวช้าง	8	โนนสมบูรณ์	เขาสวนกวาง	ขอนแก่น	ซี	ลำน้ำพองตอนล่าง	1,884,740	258,819	17.034236	102.734264	2552	Rain Gauge	ใช้งานได้	0632166142	สถานีหลัก	นายคำป็น น้อยเสนา	098-4281703	ส่วนอุทกวิทยา
2	STN0304	บ้านสาละแก้ว	6	ชัยสิทธิ์	เมืองชัยภูมิ	ชัยภูมิ	ซี	ลำน้ำชีส่วนที่ 2	1,786,417	184,275	16.137589	102.048147	2552	Rain Gauge	ใช้งานได้	0632166149	สถานีหลัก	นายพิทักษ์ คุ้มวงษ์	061-0543295	ส่วนอุทกวิทยา
3	STN0305	บ้านคางหมู	6	มหาชัย	สมเด็จ	กาฬสินธุ์	ซี	ลำน้ำพองตอนล่าง	1,857,117	371,613	16.793639	103.795233	2552	Rain Gauge	ใช้งานได้	0632166152	สถานีหลัก	นายแปน กวี	098-5613340	ส่วนอุทกวิทยา
4	STN0466	บ้านตาครินทอง	6	ธาตุทอง	ภูเขียว	ชัยภูมิ	ซี	ลำน้ำชีส่วนที่ 2	1,794,993	191,250	16.215911	102.112175	2553 (SP)	Rain Gauge	ใช้งานได้	0632166158	สถานีหลัก	นายณัฐพล แลกระโทก	065-1211105	ส่วนอุทกวิทยา
5	STN0781	บ้านลาดเหนือ	4	หลวงศิริ	หนองบัวแดง	ชัยภูมิ	ซี	ลำน้ำชีตอนบน	1,784,223	799,194	16.119867	101.797158	2554	Rain Gauge	ใช้งานได้	0632166163	สถานีหลัก	นางลำพาส ศรีศักดิ์	098-1395255, 088-3614048	ส่วนอุทกวิทยา
6	STN0968	บ้านเวียง	4	ศรีฐาน	ภูกระดึง	เลย	ซี	ลำน้ำพองตอนบน	1,878,920	795,460	16.975367	101.774483	2555	Rain Gauge	ใช้งานได้	0632166173	สถานีหลัก	นายบัณฑิต คำมูลคุณ	090-9078919	ส่วนอุทกวิทยา
7	STN0969	บ้านนาแปน	2	ศรีฐาน	ภูกระดึง	เลย	ซี	ลำน้ำพองตอนบน	1,871,064	804,761	16.903233	101.860669	2555	Water Level/Rain Gauge	ใช้งานได้	0632166181	สถานีหลัก	นายบุญดี ศรีสุนทร	098-6127640	ส่วนอุทกวิทยา
8	STN0970	บ้านเวียงใหญ่	4	นาหนองพุ่ม	ชุมแพ	ขอนแก่น	ซี	ลำน้ำชี	1,849,457	814,307	16.706906	101.947178	2555	Rain Gauge	ใช้งานได้	0632170375	สถานีหลัก	นายบรรจง จันทะปัญญา	085-2272007	ส่วนอุทกวิทยา
9	STN0971	บ้านห้วยซ้อ	9	ห้วยม่วง	ภูผาม่าน	ขอนแก่น	ซี	ลำน้ำชี	1,855,796	810,329	16.764661	101.910781	2555	Rain Gauge	ใช้งานได้	0632171863	สถานีหลัก	นายวีรพงษ์ โวลา	089-2787017	ส่วนอุทกวิทยา
10	STN0972	บ้านวังกกแก้ว	9	วังสาว	ภูผาม่าน	ขอนแก่น	ซี	ลำน้ำชี	1,849,737	803,618	16.708131	101.847036	2555	Rain Gauge	ใช้งานได้	0632171861	สถานีหลัก	นายศุภิต ศรีทิพย์บุญ	085-7441207	ส่วนอุทกวิทยา
11	STN0973	บ้านท่าเจริญ	4	ทุ่งพระ	คอนสาร	ชัยภูมิ	ซี	ลำน้ำชี	1,841,950	808,599	16.639886	101.892686	2555	Water Level/Rain Gauge	ใช้งานได้	0632171847	สถานีหลัก	นายชานัน เขียวใหญ่	087-7229926	ส่วนอุทกวิทยา
12	STN0974	บ้านใหม่สามัคคี	2	ห้วยแย้	หนองบัวระเหว	ชัยภูมิ	ซี	ลำน้ำชีตอนบน	1,763,395	789,019	15.933006	101.699575	2555	Water Level/Rain Gauge	ใช้งานได้	0632171823	สถานีหลัก	นายพจนะ เมื่อนอก	091-8311239	ส่วนอุทกวิทยา
13	STN0975	บ้านส้มมะเกลือ	8	โป่งนก	เทพสถิต	ชัยภูมิ	ซี	ลำน้ำระจวน	1,751,755	763,333	15.830742	101.458547	2555	Rain Gauge	ใช้งานได้	0632170154	สถานีหลัก	นางธณิศาพัชร กุศิริ	088-3728949	ส่วนอุทกวิทยา
14	STN0976	บ้านสะพานหิน	2	โป่งนก	เทพสถิต	ชัยภูมิ	ซี	ลำน้ำระจวน	1,743,160	763,796	15.753064	101.461925	2555	Rain Gauge	ใช้งานได้	0632169762	สถานีหลัก	นายพชร ระเบิดดินันท์	098-2089287	ส่วนอุทกวิทยา
15	STN0977	บ้านโป่งสามัคคี	15	โป่งนก	เทพสถิต	ชัยภูมิ	ซี	ลำน้ำระจวน	1,745,050	770,371	15.769425	101.523458	2555	Rain Gauge	ใช้งานได้	0632169630	สถานีหลัก	นายณัฐดี จำปาทอง	084-8232123	ส่วนอุทกวิทยา
16	STN0978	บ้านไร่พัฒนา	11	บ้านไร่	เทพสถิต	ชัยภูมิ	ซี	ลำน้ำชี	1,719,303	759,310	15.538042	101.417550	2555	Rain Gauge	ใช้งานได้	0632169569	สถานีหลัก	นายธนวุฒิ พิทักษ์กุล	064-5259415	ส่วนอุทกวิทยา
17	STN0979	บ้านชัยมงคล	6	วังทอง	ภักดีชุมพล	ชัยภูมิ	ซี	ลำน้ำชีตอนบน	1,744,590	754,370	15.766914	101.377522	2555	Rain Gauge	ใช้งานได้	0632169568	สถานีหลัก	นายบุญทัช ธีประเดิม	094-3518648	ส่วนอุทกวิทยา
18	STN0980	บ้านผาทอง	11	วังทอง	ภักดีชุมพล	ชัยภูมิ	ซี	ลำน้ำชีตอนบน	1,752,826	753,194	15.841469	101.364053	2555	Rain Gauge	ใช้งานได้	0632169265	สถานีหลัก	น.ส.โสภา สังข์ชัย	089-8185723	ส่วนอุทกวิทยา
19	STN1164	บ้านนาน้อย	7	ศรีฐาน	ภูกระดึง	เลย	ซี	ลำน้ำพองตอนบน	1,861,616	799,884	16.818569	101.813669	2558	Rain Gauge	ใช้งานได้	0614011390	สถานีหลัก	นายชัญญารัตน์ ศรีสุนทร	090-5879014	ส่วนอุทกวิทยา
20	STN1352	บ้านคลองสระ	7	วังสาว	ภูผาม่าน	ขอนแก่น	ซี	ลำน้ำชี	1,851,983	797,759	16.731867	101.792478	2558	Rain Gauge	ใช้งานได้	0614011439	สถานีหลัก	นายสกุล เตมบัวรุ่ง	092-9920210	ส่วนอุทกวิทยา
21	STN1360	บ้านระหัด	3	ภูเสาะ	เกษตรสมบูรณ์	ชัยภูมิ	ซี	ลำน้ำพรม	1,803,860	816,435	16.294978	101.960833	2558	Rain Gauge	ใช้งานได้	0614011282	สถานีหลัก	นายสุเทพ ผลกุล	090-2450019	ส่วนอุทกวิทยา
22	STN1365	บ้านกุดจิก	8	หนองข่า	เกษตรสมบูรณ์	ชัยภูมิ	ซี	ลำน้ำพรม	1,786,836	804,880	16.142756	101.850603	2558	Rain Gauge	ใช้งานได้	0614011569	สถานีหลัก	นายทองพาน แก้วมิตร	065-2602746	ส่วนอุทกวิทยา
23	STN1366	บ้านโนนเขาว	2	โนนทอง	เกษตรสมบูรณ์	ชัยภูมิ	ซี	ลำน้ำพรม	1,806,660	806,669	16.321517	101.869914	2558	Rain Gauge	ใช้งานได้	0614011352	สถานีหลัก	นายเฉลิม แก้วหวัชระ	086-2535426	ส่วนอุทกวิทยา
24	STN1367	บ้านโนนวี	6	บ้านวี	เกษตรสมบูรณ์	ชัยภูมิ	ซี	ลำน้ำพรม	1,796,248	811,076	16.226947	101.909725	2558	Rain Gauge	ใช้งานได้	0614011412	สถานีหลัก	นายสุริยะ บัวสระ	082-8612263	ส่วนอุทกวิทยา
25	STN1398	บ้านพังไถ่	7	วังวาง	น้ำหนาว	เพชรบูรณ์	ซี	ลำน้ำพองตอนบน	1,864,253	786,354	16.844075	101.687164	2558	Rain Gauge	ใช้งานได้	0614011589	สถานีหลัก	น.ส.วิยะดา โยสุเนน	095-4320352	ส่วนอุทกวิทยา
26	STN1418	บ้านห้วยหินลับ	4	วังวาง	น้ำหนาว	เพชรบูรณ์	ซี	ลำน้ำพองตอนบน	1,868,000	780,665	16.878606	101.634286	2558	Rain Gauge	ใช้งานได้	0614011152	สถานีหลัก	นายณรงค์ คำไข	099-5927868	ส่วนอุทกวิทยา
27	STN1422	บ้านสามวัง	5	วังวาง	น้ำหนาว	เพชรบูรณ์	ซี	ลำน้ำพองตอนบน	1,872,468	775,390	16.919578	101.585367	2558	Rain Gauge	ใช้งานได้	0614011458	สถานีหลัก	นายพงษ์ศักดิ์ พาลี	095-3410610	ส่วนอุทกวิทยา
28	STN1428	บ้านลำต้นผูก	5	วังตะเฝ	หนองบัวระเหว	ชัยภูมิ	ซี	ลำน้ำชีตอนบน	1,755,790	777,765	15.865617	101.593656	2558	Rain Gauge	ใช้งานไม่ได้	0614011220	สถานีหลัก	นายวิชัย วัฒนศิริ	089-8484970	ส่วนอุทกวิทยา
29	STN1468	บ้านโคกสะอาด	6	นายางลัด	เทพสถิต	ชัยภูมิ	ซี	ลำน้ำระจวน	1,735,154	765,088	15.680617	101.473097	2558	Rain Gauge	ใช้งานได้	0614011069	สถานีหลัก	น.ส.สมทิศ พะจันทร์	081-2384172	ส่วนอุทกวิทยา
30	STN1470	บ้านวังไธยโพธิ์	4	บ้านไร่	เทพสถิต	ชัยภูมิ	ซี	ลำน้ำชี	1,725,185	763,079	15.590775	101.453297	2558	Rain Gauge	ใช้งานได้	0614011147	สถานีหลัก	นายอุย วัฒธรรม	087-9885448	ส่วนอุทกวิทยา
31	STN1471	บ้านเทพพนา	10	บ้านไร่	เทพสถิต	ชัยภูมิ	ซี	ลำน้ำระจวน	1,734,729	758,438	15.677464	101.411058	2558	Rain Gauge	ใช้งานได้	0614011178	สถานีหลัก	นายใหญ่ชัย บุญธรรม	098-4520879	ส่วนอุทกวิทยา
32	STN1472	บ้านท่าหินโงม	1	ท่าหินโงม	เมืองชัยภูมิ	ชัยภูมิ	ซี	ลำน้ำชีส่วนที่ 2	1,777,629	182,482	16.058019	102.032578	2558	Rain Gauge	ใช้งานได้	0614011575	สถานีหลัก	นายพิชิตศักดิ์ ถอมเชื้อ	085-7774932	ส่วนอุทกวิทยา
33	STN1902	บ้านเขาวง*	5	วังสาว	ภูผาม่าน	ขอนแก่น	ซี	ลำน้ำชี	1,842,981	795,814	16.650829	101.773081	2565	Water Level/Rain Gauge	ใช้งานได้	ยังไม่ทราบ	สถานีหลัก	นายเวียง คุ้มคง	087-4203729	ส่วนอุทกวิทยา
34	STN1903	บ้านน้ำคำ	6	ภูส้มข้าง	นาข	กาฬสินธุ์	ซี	ลำน้ำยัง	1,843,764	389,533	16.673870	103.964021	2565	Rain Gauge	ใช้งานได้	ยังไม่ทราบ	สถานีหลัก	นายพนม มานะวงษ์	091-0658232	ส่วนอุทกวิทยา
35	STN1904	บ้านแก่งเขาม	10	ผาเสวย	สมเด็จ	กาฬสินธุ์	ซี	ลำน้ำยัง	1,855,362	376,131	16.778025	103.837717	2565	Rain Gauge	ใช้งานได้	ยังไม่ทราบ	สถานีหลัก	นายวิรัตน์ ผ่องอวย	093-8171228	ส่วนอุทกวิทยา
36	STN1905	บ้านวังโพน	4	ท่าหินโงม	เมืองชัยภูมิ	ชัยภูมิ	ซี	ลำน้ำชีส่วนที่ 2	1,772,690	819,611	16.013158	101.986295	2565	Rain Gauge	ใช้งานได้	ยังไม่ทราบ	สถานีหลัก	นายทองสุข อึ้งทะเล	091-2266068	ส่วนอุทกวิทยา
37	STN1906	บ้านโนนพระคำ	12	นาฝาย	เมืองชัยภูมิ	ชัยภูมิ	ซี	ลำน้ำชีส่วนที่ 2	1,765,723	179,734	15.950174	102.008527	2565	Rain Gauge	ใช้งานได้	ยังไม่ทราบ	สถานีหลัก	นายประมง กงชัยภูมิ	084-8893651	ส่วนอุทกวิทยา
38	STN1907	บ้านหนองเข็งรอดเหนือ	7	ทุ่งลุยลาย	คอนสาร	ชัยภูมิ	ซี	ลำน้ำชี	1,828,019	801,369	16.515036	101.823138	2565	Rain Gauge	ใช้งานได้	ยังไม่ทราบ	สถานีหลัก	นายเซ็งกร์ แซ่ม	080-0082521	ส่วนอุทกวิทยา
39	STN1908	บ้านโหล*	6	นาแค้น	หนองบัวแดง	ชัยภูมิ	ซี	ลำน้ำชีตอนบน	1,798,699	765,253	16.254529	101.481703	2565	Water Level/Rain Gauge	ใช้งานได้	ยังไม่ทราบ	สถานีหลัก	นายอิทธิพล สายสี	080-1978675	ส่วนอุทกวิทยา
40	STN1909	บ้านคลองเจริญ	5	นาแค้น	หนองบัวแดง	ชัยภูมิ	ซี	ลำน้ำชีตอนบน	1,795,584	774,538	16.225363	101.568146	2565	Rain Gauge	ใช้งานได้	ยังไม่ทราบ	สถานีหลัก	นายวุฒิ คุ้มกลางตอน	063-9316219	ส่วนอุทกวิทยา

การตรวจสอบความพร้อมสถานีส่งสัญญาณด้วยภาพจากกล้อง CCTV 2566

สำนักงานทรัพยากรน้ำที่ 4 จ.ขอนแก่น

ข้อมูล ณ วันที่ 23 มิถุนายน 2566

ลำดับ	ชื่อสถานี	รหัสสถานี	ปีที่ก่อสร้าง	ข้อมูลที่ตรวจวัด			ตำบล	อำเภอ	จังหวัด	ลุ่มน้ำหลัก	รหัสลุ่มน้ำหลัก	UTM (N)	UTM (E)	lat_y	long_x	สภาพการใช้งาน (ได้/ไม่ได้)			ผู้สำรวจ		ผู้ดูแล		เบอร์ติดต่อ	หน่วยงานที่รับผิดชอบ
				ฝน	ระดับน้ำ	รูปภาพ/วิดีโอ										ฝน	ระดับน้ำ	รูปภาพ/วิดีโอ	ชื่อ	ตำแหน่ง	ชื่อ	ตำแหน่ง		
1	บ้านเหล่านกชุม	-	2559	-	/	/	คอนหัน	อ.เมือง	ขอนแก่น	ชี	04	1,810,989	273,726	16.369505	102.881595	-	/	/	นายอำนาจ ปัจธรรม	นักอุทกวิทยาชำนาญการ	-	-	-	

การตรวจสอบความพร้อมสถานีอุตุ - อุทกวิทยา 2566

สำนักงานทรัพยากรน้ำที่ 4 จ.ขอนแก่น

ข้อมูล ณ วันที่ 23 มิถุนายน 2566

ลำดับ	รหัสสถานี	ชื่อสถานี	ตำบล	อำเภอ	จังหวัด	HYD	MET	Zone	Lat_Y	Long_X	สภาพการใช้งาน	ผู้ดูแล	เบอร์ติดต่อ	หน่วยงานที่รับผิดชอบ
1	040101	สถานีอุทกวิทยาแม่น้ำชี บ้านโจัด	กุดเค้า	มีัญจาศิริ	ขอนแก่น	/		48	16.096972	102.569917	ปกติ	นายสมนึก ศรีพุทธา	085-9262083	
2	040102	สถานีอุทกวิทยาแม่น้ำชี บ้านปาม่วง	โคกสำราญ	บ้านแฮด	ขอนแก่น	/		48	16.230611	102.692781	ปกติ	นางสุพรรณิ ทองจีน	085-7531751	
3	040103	สถานีอุทกวิทยาแม่น้ำชี บ้านกอก	หนองบัว	โกสุมพิสัย	มหาสารคาม	/	/	48	16.347294	102.966992	ปกติ	นางเกษมณี หุตะสมโภชน์	083-2480575	
4	040104	สถานีอุทกวิทยาแม่น้ำชี บ้านคุดค้อ	ดินด้า	จังหาร	ร้อยเอ็ด	/		48	16.220383	103.705167	ปกติ	นายเม็ยะ ศาลางาม	086-8619793	
5	040105	สถานีอุทกวิทยาแม่น้ำชี บ้านบุงคล้า	พระธาตุ	เชียงขวัญ	ร้อยเอ็ด	/		48	16.212694	103.737806	ปกติ	นายไสว นาเมืองรักษ์	085-4417379	
6	040106	สถานีอุทกวิทยาแม่น้ำชี บ้านท่าสะแบง	ขวัญเมือง	เสลภูมิ	ร้อยเอ็ด	/		48	16.034278	103.907917	ปกติ	นางพรรณิ ไกรยะวูร	085-1090794	
7	040109	สถานีอุทกวิทยาแม่น้ำชี บ้านนางแดด	วังฆมภู	หนองบัวแดง	ชัยภูมิ	/		47	16.153889	101.583417	ปกติ	นายบุญทัน ตีวิเศษ	063-5869241	
8	040201	สถานีอุทกวิทยาแม่น้ำชี บ้านโนนตุม	หนองแวง	หนองบัวแดง	ชัยภูมิ	/	/	47	16.108528	101.663806	ปกติ	นายโยธิน ดีทามแห	089-5852061	
9	040111	สถานีอุทกวิทยาแม่น้ำชี บ้านโนนเชือก	สัมปอ่ย	จัตุรัส	ชัยภูมิ	/		47	15.732500	101.830000	ปกติ	นายสุรมิตร อภรณ์แก้ว	081-0723919	
10	040112	สถานีอุทกวิทยาแม่น้ำชี บ้านท่าวาง	ยางหวาย	คอนสวรรค์	ชัยภูมิ	/		48	15.867778	102.325556	ปกติ	นายสุพรรณ ฉายชัยภูมิ	098-0895121	
11	040113	สถานีอุทกวิทยาแม่น้ำชี บ้านหนองบัวดีหมี่	ท่าพระ	เมือง	ขอนแก่น	/		48	16.325833	102.786111	ปกติ	นายอุทิศ อำนวยกาการ	092-4277213	
12	040114	สถานีอุทกวิทยาแม่น้ำชี บ้านท่าขอนแก่น	ท่าขอนแก่น	กันทรวิชัย	มหาสารคาม	/		48	16.232500	103.271389	ปกติ	นางพิมพ์ฉวี ทองเนตร	096-8689762	
13	040115	สถานีอุทกวิทยาแม่น้ำชี บ้านใหม่สามัคคี	ห้วยแย้	หนองบัวระเหว	ชัยภูมิ	/		47	15.933006	101.699575	ปกติ	นายพลชนะ เล็กนอก	091-8311239	
14	040116	สถานีอุทกวิทยาแม่น้ำชี บ้านค้ายหมื่นแก้ว	บ้านค้าย	เมือง	ชัยภูมิ	/		48	15.681456	102.009731	ปกติ	น.ส.นิษฐ์รตี พิษญาพงศ์กร	080-1700508	
15	040117	สถานีอุทกวิทยาแม่น้ำชี บ้านกุดเวียน	ลาดใหญ่	เมือง	ชัยภูมิ	/		48	15.752939	102.252933	ปกติ	นายประสิทธิ์ แซ่เตี่ยว	094-5020008	
16	040301	สถานีอุทกวิทยาลำสะพุง บ้านนาเจริญ	หนองแวง	หนองบัวแดง	ชัยภูมิ	/		47	16.155944	101.653528	ปกติ	นายสุชน ปัญญาศิริ	085-8460086	
17	040602	สถานีอุทกวิทยาห้วยปะทาว บ้านดาดโดน	นาฝาย	เมือง	ชัยภูมิ	/	/	48	15.955389	102.033667	ปกติ	น.ส.เจริญพงษ์ สีตาเพชร	089-8568586	
18	040702	สถานีอุทกวิทยาห้วยสามหมอก บ้านนาฮี	โพธิ์ไชย	คอนสวรรค์	ชัยภูมิ	/		48	16.003028	102.371333	ปกติ	นายโสภาค เรืองชัยภูมิ	065-2436829	
19	040904	สถานีอุทกวิทยาน้ำพอง บ้านโนนสำราญ	นาออก	ศรีบุญเรือง	หนองบัวลำภู	/		48	16.880917	102.147583	ปกติ	นางปัญญา ศรีภูเวียง	-	
20	041001	สถานีอุทกวิทยาน้ำพอง บ้านโคกลำม	ศรีบุญเรือง	ศรีบุญเรือง	หนองบัวลำภู	/		48	16.913528	102.238528	ปกติ	น.ส.วีระ คำพิมพ์ปิด	-	
21	041103	สถานีอุทกวิทยาห้วยพะเนียง บ้านวังหมื่น	หนองบัว	เมือง	หนองบัวลำภู	/		48	17.182778	102.432417	ปกติ	นางไพจิตร ศรีลาวัน	080-7669152	
22	041201	สถานีอุทกวิทยาน้ำพอง บ้านพรมใต้	ผักปัง	ภูเขียว	ชัยภูมิ	/		48	16.386806	102.129778	ปกติ	น.ส.วิยะดา จำปาศรี	085-4979945	
23	041301	สถานีอุทกวิทยาลำเซียว บ้านสองคอน	ทุ่งพระ	ภูผาม่าน	ขอนแก่น	/	/	47	16.651667	101.810556	ปกติ	น.ส.จำเริญ ชาวเขียว	061-9387491	
24	041304	สถานีอุทกวิทยาลำเซียว บ้านท่าเตือ	ไชยสอ	ชุมแพ	ขอนแก่น	/		48	16.495639	102.124417	ปกติ	นางสุกัญญา ไม้ภูเขียว	083-3566052	
25	041402	สถานีอุทกวิทยาน้ำพอง บ้านบึงเป้ง	ท่ากระเสริม	น้ำพอง	ขอนแก่น	/		48	16.561278	102.882278	ปกติ	นางวิไลวัลย์ วงษ์นิคม	081-0518790	
26	041403	สถานีอุทกวิทยาแม่น้ำพอง บ้านหนองเต่า	โคกสี	เมือง	ขอนแก่น	/		48	16.472222	102.910833	ปกติ	นายเสรี แก้วยอดนิล	087-7717195	
27	041501	สถานีอุทกวิทยาห้วยสายบาตร บ้านนามูล	คูนสาด	กระนวน	ขอนแก่น	/		48	16.786111	103.179444	ปกติ	นายสมหมาย โพธิ์ศรีราช	091-2017050	
28	041502	สถานีอุทกวิทยาห้วยสายบาตร บ้านบ้านชัยศรี	คำใหญ่	ห้วยเม็ก	กาฬสินธุ์	/		48	16.669444	103.157778	ปกติ	น.ส.ปาริตา เทพแพง	091-3524468	
29	041503	สถานีอุทกวิทยาห้วยสายบาตร บ้านบ้านบ่อใหญ่	คูคำ	ข้าสูง	ขอนแก่น	/		48	16.497222	103.050278	ปกติ	นางปุ๋ มาแดง	095-5636321	
30	041504	สถานีอุทกวิทยาห้วยสายบาตร บ้านบ้านทุ่งทอง	พระธาตุ	เชียงยืน	มหาสารคาม	/		48	16.446667	102.955000	ปกติ	นายทองดำ อุณาอินย์	082-8429682	

การตรวจสอบความพร้อมสถานีอุตุ - อุทกวิทยา 2566

สำนักงานทรัพยากรน้ำที่ 4 จ.ขอนแก่น

ข้อมูล ณ วันที่ 23 มิถุนายน 2566

ลำดับ	รหัสสถานี	ชื่อสถานี	ตำบล	อำเภอ	จังหวัด	HYD	MET	Zone	Lat_Y	Long_X	สภาพการใช้งาน	ผู้ดูแล	เบอร์ติดต่อ	หน่วยงานที่รับผิดชอบ
31	041901	สถานีอุทกวิทยาลำปาว ที่กมลาไสย	กมลาไสย	กมลาไสย	กาฬสินธุ์	/		48	16.340944	103.576583	ปกติ	นางพวงผกา รักภักดี	098-1623810	
32	042003	สถานีอุทกวิทยาน้ำยัง บ้านนาหม	วังหลวง	เสลภูมิ	ร้อยเอ็ด	/		48	16.067417	104.018361	ปกติ	นางนวลจันทร์ สิงห์เสนา	089-4221559	
33	042004	สถานีอุทกวิทยาน้ำยัง บ้านสมสะอาด	สมสะอาด	กุฉินารายณ์	กาฬสินธุ์	/		48	16.442778	104.030556	ปกติ	นายสามารถ ศิริโสม	085-6438700	
34	040701	สถานีอุตุนิยมวิทยاب้านแก้งคร้อ	แก้งคร้อ	แก้งคร้อ	ชัยภูมิ	/		48	16.108175	102.256981	ปกติ	นายประชุม ฝ่ายกลาง	088-4749080	
35	040801	สถานีอุตุนิยมวิทยาศูนย์สำรวจอุทกวิทยาที่ 2 (ขอนแก่น)	ในเมือง	เมือง	ขอนแก่น	/		48	16.445261	102.835275	ปกติ	นายสุทธิ นามดั่ง	094-2913835	
36	040902	สถานีอุตุนิยมวิทยاب้านศรีฐาน	ศรีฐาน	ภูกระดึง	เลย	/		47	16.883067	101.884650	ปกติ	นายสาคร วิชระโกชน์	042-871436	
37	040905	สถานีอุตุนิยมวิทยاب้านหนองเรือ	หนองเรือ	หนองเรือ	ขอนแก่น	/		48	16.493806	102.433506	ปกติ	นายทองสุข ดากำ	063-0502721	
38	041002	สถานีอุตุนิยมวิทยاب้านไร่พวย	ตาต่า	หนองหิน	เลย	/		47	17.051072	101.867297	ปกติ	นายตระกูล บุตรเต	088-5133228	
39	041302	สถานีอุตุนิยมวิทยاب้านนาหนองพุ่ม	นาหนองพุ่ม	ชุมแพ	ขอนแก่น	/		47	16.675517	101.988681	ปกติ	นางเลียม นามจันดี	094-5081445	
40	041303	สถานีอุตุนิยมวิทยاب้านคอนสาร	คอนสาร	คอนสาร	ชัยภูมิ	/		47	16.598478	101.930356	ปกติ	นายสุรวิทย์ พงษ์จันงค์	061-9463386	
41	042002	สถานีอุตุนิยมวิทยากุฉินารายณ์	แฉนแลน	กุฉินารายณ์	กาฬสินธุ์	/		48	16.547611	103.978017	ปกติ	นายณรงค์ คำภักดี	082-9206520	

ภาคผนวก 3

สถานีตรวจวัดแหล่งน้ำขนาดเล็ก

การตรวจสอบความพร้อมสถานีตรวจวัดปริมาณน้ำเก็บกักในแหล่งน้ำขนาดเล็ก ปี 2566

สำนักงานทรัพยากรน้ำที่ 4 จ.ขอนแก่น

ข้อมูล ณ วันที่ 23 มิถุนายน 2566

ลำดับ	ชื่ออ่างเก็บน้ำ	ตำบล	อำเภอ	จังหวัด	ละติจูด	ลองจิจูด	ความจุักเก็บ (ล้าน ลบ.ม.)	อาสาสมัคร (แหล่งน้ำ)	อาสาสมัคร (จุดน้ำออก)	ประเภทกิจกรรมการใช้น้ำ	หน่วยงานที่รับผิดชอบ
1	หนองนาแซง (อ.เมือง)	หนองนาแซง	เมือง	ชัยภูมิ	15.759035	102.008380	1.78	นายไชยยง ด้วงคำภา	นายบุญ วัชระพันธ์	เพื่อการเกษตร	
2	หนองเขื่อง	กุดตุ้ม	เมือง	ชัยภูมิ	15.766255	102.142456	1.90	นายสามารถ ฐานเจริญ	นายจิระศักดิ์ อาสากิจ	เพื่อการเกษตร	
3	อ่างเก็บน้ำบ้านกะฮาด	กะฮาด	เนินสง่า	ชัยภูมิ	15.633270	102.036102	1.90	นางวันเพ็ญ พรหมมาก	นายอุดม ประภาเวสสังข์	เพื่อการเกษตร	
4	หนองแก่งนรา	บ้านค่าย	เมือง	ชัยภูมิ	15.644909	102.038665	1.81	นางสาวแพรวพราว รวดชัยภูมิ	นายธนพล ตีหมื่นไวย	เพื่อการเกษตร	
5	หนองซีกก๊ก	หนองฉิม	เนินสง่า	ชัยภูมิ	15.566007	101.954193	1.66	นายณรงค์ แสงประสิทธิ์	นายไพวัลย์ ชำนาญกุล	เพื่อการเกษตร	
6	หนองบักชู	สามสวน	บ้านแท่น	ชัยภูมิ	16.440450	102.401944	1.10	ผู้ใหญ่กำจัด แจกสูงเนิน	นายโชคชัย ภิญโญจิตร	เพื่อการเกษตร	
7	หนองนาแซง (อ.บ้านแท่น)	สามสวน	บ้านแท่น	ชัยภูมิ	16.437951	102.317237	1.51	นายสมศักดิ์ ประชามอญ	นายเวนิช นรมาศย์	เพื่อการเกษตร	
8	อ่างเก็บน้ำท่าลาด	หัวนาคำ	กระนวน	ขอนแก่น	16.806005	103.043596	3.03	นายเชวง ระมณี	นายเข้มชาติ แสมหอม	เพื่อการเกษตร	
9	อ่างเก็บน้ำหนองเบ็ญ	ม่วงหวาน	น้ำพอง	ขอนแก่น	16.667461	102.822210	0.33	นายสังคม ขาวอรุณรุ่ง	นายปรีชา โนนพิลา	เพื่อการเกษตร	
10	หนองแก่งใหญ่	โนนพะยอม	ชนบท	ขอนแก่น	16.069640	102.556675	0.98	นายชวลิต ชลชี	นายสมพงษ์ ปิตดาทะเล	เพื่อการเกษตร	
11	หนองเสือ	แก่งเลิงจาน	เมือง	มหาสารคาม	16.186904	103.245062	1.19	นางเพ็ญนาภา ชันมณี	นายไพรวรรณ ชาลเรือง	เพื่อการเกษตร	
12	บึงโดน	หลักเมือง	กมลาไสย	กาฬสินธุ์	16.279888	103.632915	1.40	นายอึ้งยง มงคลสินธุ์	นางอัญชลี บรรพชาติ	เพื่อการเกษตร	
13	หนองบึงกุย	หลักเมือง	กมลาไสย	กาฬสินธุ์	16.294777	103.612617	0.27	นายบุรีวัฒน์ รัตนวิวัฒน์	นายลคร ชันไสว	เพื่อการเกษตร	
14	หนองมะง่อง	แจนแลน	ภูฉินารายณ์	กาฬสินธุ์	16.520871	103.984086	1.18	นายบุญมี ร่วมใจ	นางสาวเอมมิกา พลนาคู	เพื่อการเกษตร	
15	อ่างเก็บน้ำปลาคุณ	เมืองไพร	เสลภูมิ	ร้อยเอ็ด	15.967095	104.008921	7.95	นายวินัย ตรางา	นายจำลอง อุดทา	เพื่อการเกษตร	
16	หนองบึงจิว	บึงนคร	ธวัชบุรี	ร้อยเอ็ด	16.083158	103.868355	2.35	นายรินทร์ ศิลพันธ์	นายบุญ กระอาจ	เพื่อการเกษตร	
17	บึงห้วยมะอี	สระนกแก้ว	โพนทอง	ร้อยเอ็ด	16.263033	103.981201	0.59	นายพานิช สารเสวตร์	นายทองขาว แสงจันดา	เพื่อการเกษตร	
18	หนองห้วยกุดแคน	อุ่มเม้า	ธวัชบุรี	ร้อยเอ็ด	16.017705	103.780436	0.42	นางสาวสรณ์รัตน์ พลเชื้อ	นายวิโรจน์ แก่นาคำ	เพื่อการเกษตร	
19	กุดปลาขาว	นาแซง	เสลภูมิ	ร้อยเอ็ด	16.145310	103.949878	1.06	นายสมบูรณ์ สุธาวา	น.ส.จิราภา พูลเพิ่ม	เพื่อการเกษตร	
20	หนองกุงฮาด	ภูเงิน	เสลภูมิ	ร้อยเอ็ด	16.043388	104.041101	0.30	นายบัวลัย สาสุนัน	นายจิระศักดิ์ พิมบูรณ์	เพื่อการเกษตร	
21	หนองบึงปากเขื่อน	บ้านขาม	น้ำพอง	ขอนแก่น	16.543885	102.912793	2.08	นายวิรัช สีบพันธ์	นายวีระศักดิ์ สีบพันธ์	เพื่อการเกษตร	
22	หนองแกดำ	แกดำ	แกดำ	มหาสารคาม	16.028587	103.394675	1.33	นายวิรัตน์ เพียงเกต	น.ส.มะลิ เพียงเกต	เพื่อการเกษตร	
23	หนองราษฎร์	โพนงาม	โกสุมพิสัย	มหาสารคาม	16.321284	102.965826	2.38	นางสาวมลิวัลย์ สีหามูล	นายอภิสิทธิ์ แก้วศรี	เพื่อการเกษตร	
24	กุดวังซอ	เหล่ากลาง	ฆ้องชัย	กาฬสินธุ์	16.242024	103.542803	2.58	น.ส.วิไลวรรณ กมลคร	นางทองทิพย์ พลเสาร	เพื่อการเกษตร	
25	บึงโดน (ร้อยเอ็ด)	กลาง	เสลภูมิ	ร้อยเอ็ด	16.019503	103.934865	1.40	นายอรุณ สิงหารุส ผุบ ม.1	นายสมศักดิ์ ไชยวรุส ผุบ ม.10	เพื่อการเกษตร	
26	บึงแปน	กุดกว้าง	หนองเรือ	ขอนแก่น	16.462301	102.341350	3.66	นายกิติกร ชิงกูเขียว	นางกัญฉนา ชิงกูเขียว	เพื่อการเกษตร	
27	หนองหมากแซว	หลักเมือง	กมลาไสย	กาฬสินธุ์	16.354722	103.591769	3.75	นายอาคม ปาลสาร	นายเพ็ง ด้วยงา	เพื่อการเกษตร	
28	หนองน้ำบ้านโนนสมบูรณ์ (หนองใหญ่)	หนองใหญ่	หนองสูงศรี	กาฬสินธุ์	16.683139	103.261984	1.41	ด.ช. ทศพร ภูสิงห์ทอง	น.ส. จิราภรณ์ ภูวิทรวิวัฒน์เมธี	เพื่อการเกษตร	
29	หนองบัวใหญ่	หนองบัวใหญ่	จัตุรัส	ชัยภูมิ	15.594112	101.860679	2.59	นายอำนาจ ผาสันเทียะ	นางแสงทอง ผาสันเทียะ	เพื่อการเกษตร	

การตรวจสอบความพร้อมสถานีตรวจวัดปริมาณน้ำเก็บกักในแหล่งน้ำขนาดเล็ก ปี 2566

สำนักงานทรัพยากรน้ำที่ 4 จ.ขอนแก่น

ข้อมูล ณ วันที่ 23 มิถุนายน 2566

ลำดับ	ชื่ออ่างเก็บน้ำ	ตำบล	อำเภอ	จังหวัด	ละติจูด	ลองจิจูด	ความจุักเก็บ (ล้าน ลบ.ม.)	อาสาสมัคร (แหล่งน้ำ)	อาสาสมัคร (จุดน้ำออก)	ประเภทกิจกรรมการใช้น้ำ	หน่วยงานที่รับผิดชอบ
30	หนองแจ้ง	หลักเหลี่ยม	นามน	กาฬสินธุ์	16.580800	103.843900	0.67	นายประพัฑ นาทองลาย	นายชัยณรงค์ จันทร์มาศ	เพื่อการเกษตร	
31	บึงแขงน้ำจั้น	โนนชัยศรี	โพนทอง	ร้อยเอ็ด	16.178800	103.979300	1.30	นางบัวทอง คำทา	นางเรียมใจ บแกพิทักษ์	เพื่อการเกษตร	
32	บึงนกโง	ศรีสำราญ	คอนสวรรค์	ชัยภูมิ	15.961400	102.358100	4.55	นายชัยวัฒน์ แวงชัยภูมิ	นายชัยณรงค์ ราวัรัมย์	เพื่อการเกษตร	
33	บึงโลโพ	กลุ่มลำชี	บ้านเขว้า	ชัยภูมิ	15.674100	101.930300	2.69	นายรุ่งระวี พันชัย	นายกิตติคุณ ศัตร์พินาศ	เพื่อการเกษตร	
34	หนองสามหมื่น	บ้านแก้ง	ภูเขียว	ชัยภูมิ	16.385800	102.038500	3.24	นางกัญญารัตน์ ภูสท้าน	นายสุจิตร นามวิจิตร	เพื่อการเกษตร	
35	กุดโคก	บ้านไต้น	พระยืน	ขอนแก่น	16.288700	102.753700	4.94	นายคนุสรณ์ เพชรสีเขียว	นายธีระพงษ์ เท่าบุตรศรี	เพื่อการเกษตร	
36	กุดหมากแห้ง	หนองแวง	พระยืน	ขอนแก่น	16.301800	102.766400	1.60	นายพาดล จำนอก	นายทองม้วน จำนอก	เพื่อการเกษตร	
37	อ่างเก็บน้ำกุดนาแวง	บ้านโคก	โคกโพธิ์ไชย	ขอนแก่น	16.052700	102.443000	2.21	นายทองเลื่อน นังสูงเนิน	นายประทวน ชัยโนนทัน	เพื่อการเกษตร	
38	บึงสูงเที้ยว	น้ำพอง	น้ำพอง	ขอนแก่น	16.739600	102.835700	1.43	นายวานิช กลางหล้า	นางวริศรา สร้อยโพธิ์	เพื่อการเกษตร	
39	หนองใหญ่	หนองโก	กระนวน	ขอนแก่น	16.684000	103.147500	0.84	นางสาวหนูจันทร์ ฝ่ายสีลา	นายรุ่ง เกษวงษ์	เพื่อการเกษตร	
40	หนองเบ็ญเครือ	ยางท่าแจ้ง	โกสุมพิสัย	มหาสารคาม	16.314300	103.063500	5.23	นางครรธรรส เหล่าเคน	นายอภิสิทธิ์ ชินแสง	เพื่อการเกษตร	

ภาคผนวก 4

ความพร้อมด้านความมั่นคงของอ่างเก็บน้ำ

การสำรวจความมั่นคงของเขื่อน และอาคารประกอบ 2566

สำนักงานทรัพยากรน้ำที่ 4 จ.ขอนแก่น

ข้อมูล ณ วันที่ 23 มิถุนายน 2566

ลำดับ	ชื่ออ่างเก็บน้ำ	ตำบล	อำเภอ	จังหวัด	Lat	Long	ความจุ (ล้าน ลบ.ม.)	ความจุกักเก็บ (ล้าน ลบ.ม.)	ปีที่ก่อสร้าง	ลุ่มน้ำ	สถานะถ่ายโอน	ปีถ่ายโอน	สภาพการ ใช้งานปัจจุบัน	หมายเหตุ
1	อ่างเก็บน้ำบึงพุกซัย	หมู่ม่น	สมเด็จ	กาฬสินธุ์	16.749566	103.670779	>2 ล้าน ลบ.ม.	1.90	2510	แม่น้ำชี	ยังไม่ถ่ายโอน	-	ใช้ได้	
2	อ่างเก็บน้ำกุดนาแก	บ้านโคก	โคกโพธิ์ไชย	ขอนแก่น	16.043914	102.438477	>2 ล้าน ลบ.ม.	7.18	2532	แม่น้ำชี	ยังไม่ถ่ายโอน	-	ใช้ได้	
3	อ่างเก็บน้ำท่าลาด	หัวนาคำ	กระนวน	ขอนแก่น	16.813620	103.043814	>2 ล้าน ลบ.ม.	1.41	2520	แม่น้ำชี	ยังไม่ถ่ายโอน	-	ใช้ได้	
4	อ่างเก็บน้ำหนองเป็ด	ม่วงหวาน	น้ำพอง	ขอนแก่น	16.666867	102.822385	>2 ล้าน ลบ.ม.	1.11	2537	แม่น้ำชี	ยังไม่ถ่ายโอน	-	ใช้ได้	
5	อ่างเก็บน้ำปลาคุณ	เมืองโพธิ์	เสลภูมิ	ร้อยเอ็ด	15.978424	104.011525	>2 ล้าน ลบ.ม.	11.97	2541	แม่น้ำชี	ยังไม่ถ่ายโอน	-	ใช้ได้	