

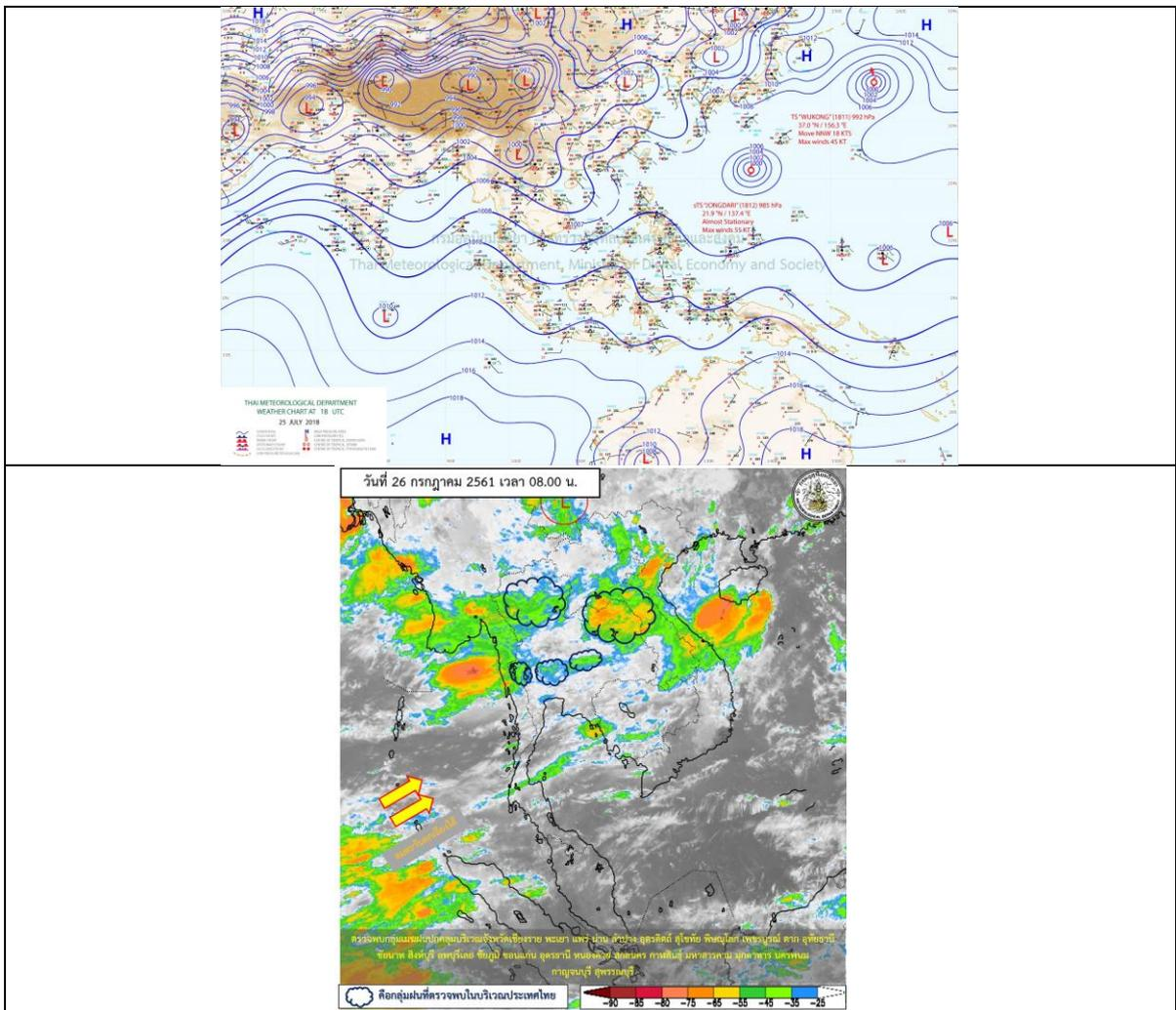
รายงานสถานการณ์น้ำและคาดการณ์น้ำในพื้นที่ ลุ่มน้ำโขง-ซี-มูล วันที่ 26 กรกฎาคม 2561

1. พยากรณ์อากาศ

ตารางที่ 1 พยากรณ์อากาศ วันที่ 26 กรกฎาคม 2561

ภาคตะวันออกเฉียงเหนือ	มีเมฆมาก กับมีฝนฟ้าคะนอง ร้อยละ 70 ของพื้นที่ และมีฝนตกหนักบางแห่ง
	บริเวณจังหวัดสกลนคร นครพนม กาฬสินธุ์ ร้อยเอ็ด ยโสธร มุกดาหาร
	อำนาจเจริญ และอุบลราชธานี
	อุณหภูมิต่ำสุด 24-26 องศาเซลเซียส อุณหภูมิสูงสุด 28-34 องศาเซลเซียส ลมตะวันตกเฉียงใต้ ความเร็ว 15-30 กม./ชม.

ที่มา : https://www.tmd.go.th/daily_forecast.php



รูปที่ 1 พยากรณ์อากาศ วันที่ 26 ก.ค. 2561



2. สรุประดับน้ำรายวัน

สรุปลสถานการณ์น้ำของพื้นที่ลุ่มน้ำโขง ชี มูล ประจำวันที่ 26-01-61

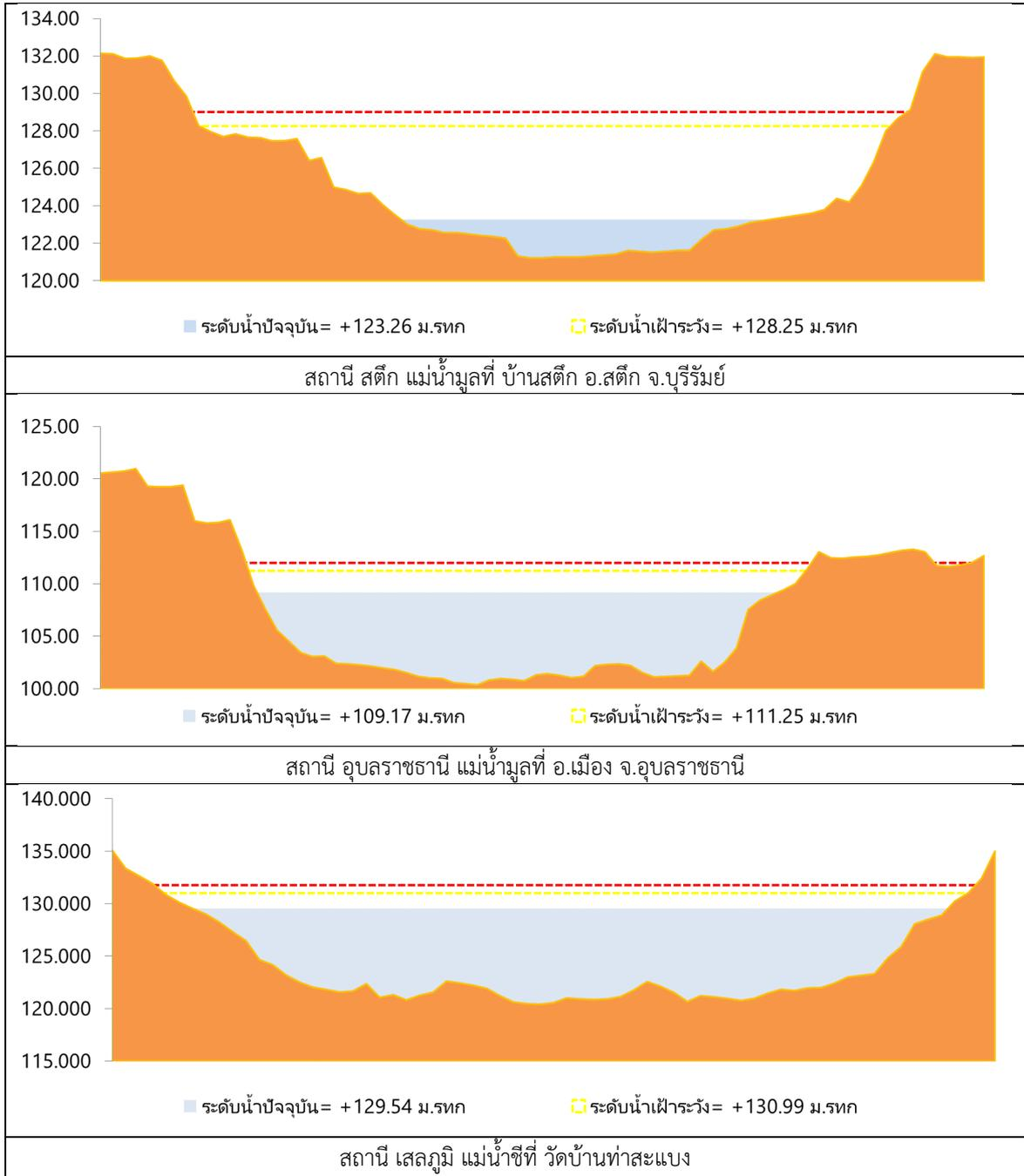
กรมชลประทานและกรมทรัพยากรน้ำบาดาลและศูนย์ปฏิบัติการลุ่มน้ำโขง

ลำดับที่	สถานี	ส่วนที่	วัดโดย (เมตร)		ระดับการวัด (เมตร)	25-01-61	24-01-61	23-01-61	22-01-61	21-01-61	20-01-61	ระดับการวัด (เมตร)			แนวโน้ม
			ค่า H	ค่า HHI								26-01-61	27-01-61	28-01-61	
1	น้ำชี	บ้านกรวด อ.เมือง จ.มหาสารคาม	137.65	138.40	133.15	134.07	135.46	135.45	135.06	134.95	135.05	134.95	135.25	135.88	ลดลงตามเดิม
2	น้ำชี	กบ.บพท.ขอนแก่น	121.25	122.00	119.98	120.17	120.50	120.64	120.82	120.84	120.83	120.84	120.85	120.86	เพิ่มขึ้น
3	น้ำชี	วัดบ้านท่ามะพร้าว	130.99	131.74	128.70	128.92	129.44	129.46	129.53	129.69	129.54	129.69	129.62	129.58	เพิ่มขึ้นจากลดลง
4	น้ำชี	อ.อุบลราชธานี	148.95	149.70	143.37	144.75	144.75	144.14	143.78	143.77	143.77	142.48	141.71	142.97	ลดลงตามเดิม
5	น้ำมูล	บ้านสีค้อ อ.สีค้อ จ.อุบลราชธานี	128.25	129.00	123.43	123.43	123.33	123.30	123.27	123.26	123.26	123.78	123.04	122.78	เพิ่มขึ้นจากลดลง
6	น้ำมูล	อ.เมือง จ.อุบลราชธานี	111.25	112.00	108.96	109.12	109.22	109.22	109.18	109.17	109.17	109.84	110.52	111.28	เพิ่มขึ้น

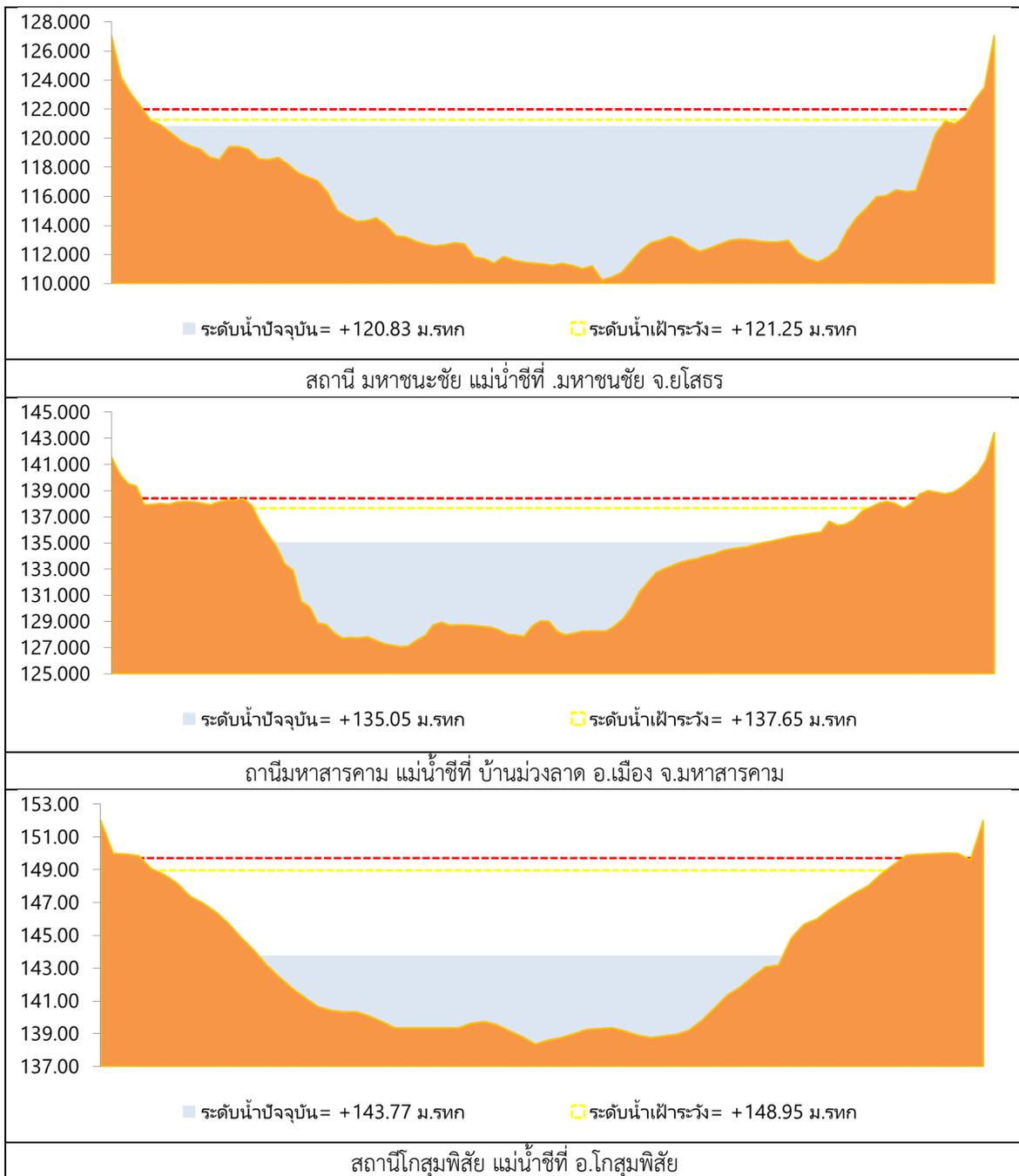
หมายเหตุ : H1 ระดับน้ำสูงสุดที่เคยมีค่า
- HHI ระดับน้ำสูงสุดในช่วงที่วัด



2.1 ระดับน้ำในลำน้ำ



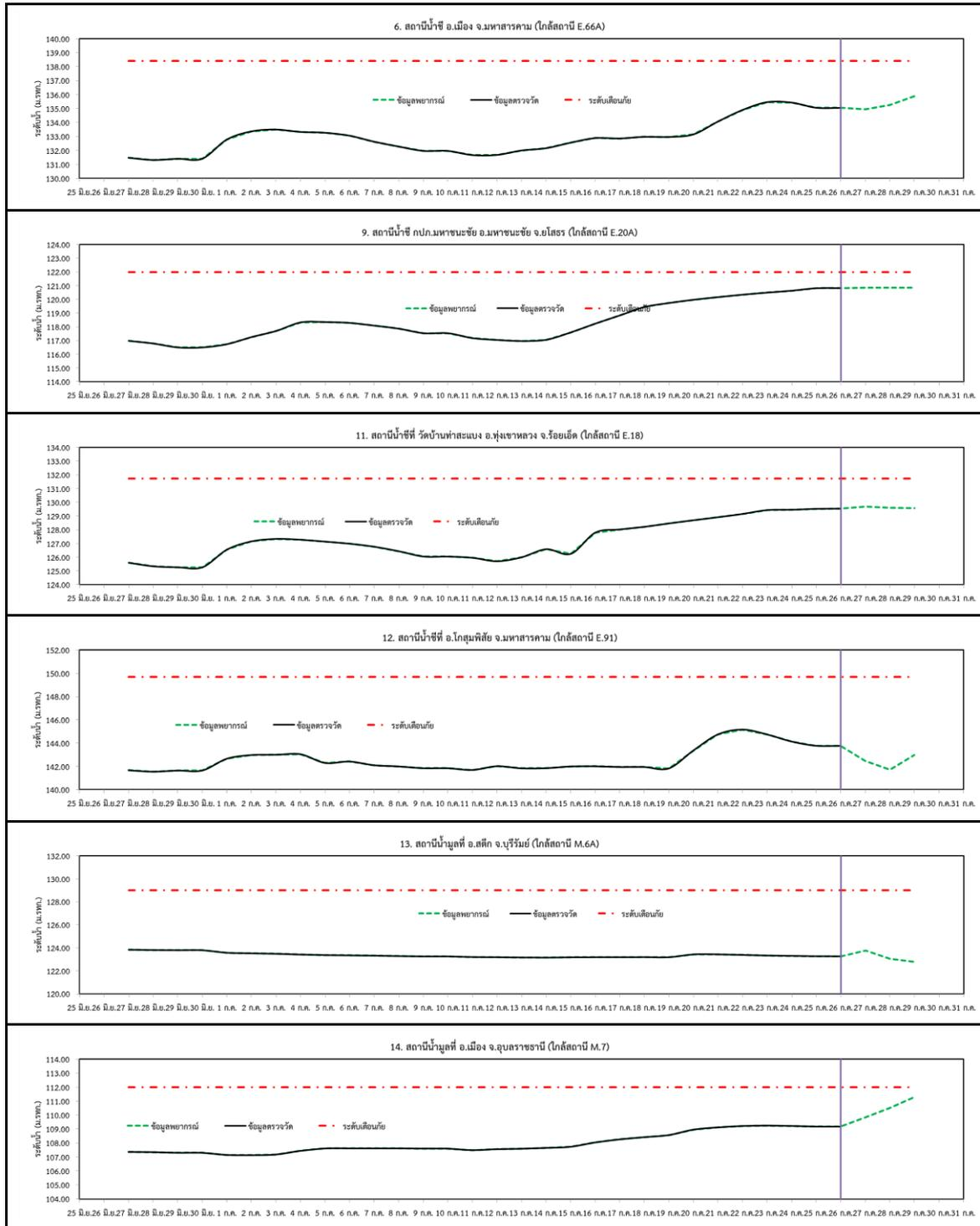
รูปที่ 2 กราฟระดับน้ำในลำน้ำ



รูปที่ 2 กราฟระดับน้ำในลำน้ำ (ต่อ)



3. ผลการวิเคราะห์สถานการณ์น้ำ



รูปที่ 3 กราฟระดับน้ำย้อนหลัง 30 วัน และค่าพยากรณ์



4. สรุปสถานการณ์ ระดับน้ำอยู่ในเกณฑ์ปกติ